

ANEXO N° 1. FICHA TECNICA DE RIO ITAYA

FICHA TECNICA N°	NOMBRE DEL RECURSO O ATRACTIVO TURISTICO		
001	RIO ITAYA		
UBIGEO	HOJA DE RUTA		
PAIS			
Perú			
REGION			
Loreto			
PROVINCIA			
Maynas			
DISTRITO			
Belén y San Juan Bautista			
SECTOR	Desde Iquitos hasta Villa Belén		
ALTITUD	103 m.s.n.m.		
UTM	18 M 639977 9527377		
CATEGORIA	TIPO	SUB – TIPO	JERARQUIA
Sitios Naturales	Cuerpo de agua	Río	
DESCRIPCION	IMÁGENES		
<p>Este río de agua negra y de características meándricas tiene su origen en el llano amazónico, formado por la confluencia de las quebradas Itaya y Nauta, ubicada en el distrito de San Juan Bautista, en la jurisdicción del Centro poblado Villa Belén. Su longitud es de 177 kilómetros aproximadamente y desemboca actualmente en el río Nanay discurrendo sus aguas frente a la ciudad de Iquitos. Tiene una anchura de 250 metros en su desembocadura y menos de 50 m. en los sectores altos de su curso. Por la margen izquierda recibe las aguas de las quebradas Habana, Lindero y del lago Quistococha. Por la margen derecha el río Itaya recibe el flujo de pequeños badenes, entre los que merecen citarse: Maquisapa, Pavayacu, Peña Blanca y varias cochas que vierten sus aguas cerca de los caseríos de San José y San Francisco, en el último sector el curso del río se torna casi recto hasta la ciudad de Iquitos, donde se encuentran rodales naturales de <i>Myrciaria dubia</i> de 8 km en sus orillas, antes de llegar a la ciudad de Iquitos forma un gran meandro, donde se pasa por el puerto del Mercado Belén se da la mayor actividad diaria de comercialización de productos de pan llevar de la ciudad de Iquitos.</p>			
	<p style="text-align: right;"><i>Banco de coquinas</i></p>		

PARTICULARIDADES		ESTADO ACTUAL			
Forma parte de las unidades geológicas de la Formación Pebas y de la unidad canalizada Porvenir, que son el resultado de los procesos geológicos que han estado actuando en el área en los últimos 18 millones de años.		Regular, desde el Puerto del Mercado Belén hasta la desembocadura en el río Amazonas, por encontrarse evidencias de contaminación de residuos sólidos en la altura del puerto del Mercado Belén y por verterse aguas servidas o negras en el río Itaya procedente de la ciudad de Iquitos.			
OBSERVACIONES		TIPO DE VISITANTES			
En épocas de vaciante, durante los meses de agosto a octubre, no se realizan navegaciones nocturnas por la presencia de troncos en las aguas del río.		EXTRANJERO	NACIONAL	REGIONAL	LOCAL
		1	1	2	4
ACCESO HACIA EL RECURSO					
TERRESTRE: A pie Automóvil particular Automóvil particular y a pie Automóvil particular y en acémila Acémila Acémila y bus público Bus público Bus turístico Bus turístico y en acémila A caballo Combi Camioneta de doble tracción Ferrocarril Mini-bus público Mini-bus turístico Mini-bus turístico y a pie Mini-bus turístico y en acémila Mototaxi Taxi Taxi turístico Taxi y a pie Taxi turístico y a pie Otro (especificar el tipo)			AEREO: Avión Avioneta Helicóptero Otro (especificar el tipo) MARITIMO: Barco Bote Deslizador Yate Otro (especificar el tipo) LACUSTRE / FLUVIAL: Barco Balsa <input checked="" type="checkbox"/> Bote <input checked="" type="checkbox"/> Deslizador Lancha Yate <input checked="" type="checkbox"/> Canoa Otro (especificar el tipo)		
RUTA DE ACCESO DESDE LA CAPITAL PROVINCIAL					
Nº DE RECORRIDO Y TRAMO	ACCESO	TRANSPORTE	VIA DE ACCESO	KILOMETROS	HORAS
1. Iquitos (Belén) – San Juan Bautista (Villa Belén)	Fluvial	Bote motor 15 hp	Río Itaya	80 km	72:00
TOTAL				80 km	72:00
GRADOS DE DIFICULTAD DE ACCESO AL RECURSO		GRADO DE DIFICULTAD FISICA		GRADO DE DIFICULTAD TECNICA	
		2		2	
TIPO DE INGRESO			EPOCA PROPICIA DE VISITA AL RECURSO		
<input checked="" type="checkbox"/>	Libre Previa presentación de boleto o ticket Semi-restringido Otro		<input checked="" type="checkbox"/>	Todo el año Esporádicamente – algunos meses Fines de semana Feriados	
HORARIO DE VISITAS			ESPECIFICACIONES		
Todo el año					

INFRAESTRUCTURA

<p>OTROS SERVICIOS:</p> <p>Agencias de viajes Alquiler de caballos Alquiler de pedales Alquiler de bicicletas Alquiler de botes Alquiler de carruajes Alquiler de equipo para turismo de aventura Bancos - Cajeros Casa de cambio Centro de interpretación Facilidades para los discapacitados Museos de sitio Oficina de información</p>	X	<p>Seguridad/POLTUR Servicios higiénicos Señalización turística Servicios de guiados Servicio de correos Servicio de estacionamiento Servicio de fax Servicios de internet Servicios de salvavidas Servicio de taxis Tópico Venta de Artesanía Venta de material informativo (libros, revistas, postales, videos, etc.) Venta de materiales para fotografías Religiosos</p>
<p>LUGARES DE ESPARCIMIENTO:</p> <p>Discotecas Peñas Cines o teatros Casinos de juego</p>		<p>Night clubs Máquinas tragamonedas Pubs Juegos infantiles Otros</p>
SERVICIOS ACTUALES FUERA DEL RECURSO		
<p>ALOJAMIENTO:</p> <p>Hoteles Apart-Hoteles Hostales</p>	X	<p>Albergues Casas de hospedaje Eco-lodges Resorts Otro</p>
<p>ALIMENTACIÓN:</p> <p>Restaurantes Snacks Kiosco o venta de comida y bebidas</p>	X	<p>Bares Fuente de soda Cafeterías Venta de comida rápida Otro</p>
<p>OTROS SERVICIOS:</p> <p>Agencias de viajes Alquiler de caballos Alquiler de pedales Alquiler de bicicletas X Alquiler de botes Alquiler de carruajes Alquiler de equipo para turismo de aventura Bancos - Cajeros Casa de cambio Centro de interpretación Facilidades para los discapacitados Museos de sitio Oficina de información</p>		<p>Seguridad/POLTUR Servicios higiénicos Señalización turística Servicios de guiados Servicio de correos Servicio de estacionamiento Servicio de fax Servicios de internet Servicios de salvavidas Servicio de taxis Tópico Venta de artesanía Venta de material informativo (libros, revistas, postales, videos, etc.) Venta de materiales para fotografías Religiosos</p>
<p>LUGARES DE ESPARCIMIENTO:</p> <p>Discotecas Peñas Cines o teatros Casinos de juego</p>	X	<p>Night clubs Máquinas tragamonedas Pubs Juegos infantiles Otros: Playas</p>

DATOS COMPLEMENTARIOS				
USO DEL RECURSO TURISTICO			Propiedad del recurso turistico	
Medio de trasporte, de pobladores y productos de pan llevar.			Público	
ADMINISTRADO POR			FUENTES BIBLIOGRAFICAS	
			KALLIOLA, R. & FLORES, S. 1998; ARIAS & JULIAN, 2001; MDSJB-GDSE/PIP-73557, 2011.	
MATERIAL AUDIOVISUAL ACTUAL DEL RECURSO				INTITUCION/ RESPONSABLE DEL LLENADO DE LA FICHA
FOTOS	VIDEOS	CD	OTROS	Instituto de Investigación de la Amazonía Peruana - IIAP
X				GABRIELA DEL AGUILA Fecha: 05/09/2011

FUENTE: MODELO DE FICHA ELABORADO POR HENRY GINES, ADAPTADA DE MINCETUR/DM, 2008

**ANEXO N° 2. FICHA TECNICA DEL BOSQUE DE RESERVA COMUNAL DEL CENTRO POBLADO
MELINTON CARBAJAL**

FICHA TECNICA N°	NOMBRE DEL RECURSO O ATRACTIVO TURISTICO		
002	BOSQUE DE RESERVA COMUNAL DEL CENTRO POBLADO MELINTON CARBAJAL		
UBIGEO	HOJA DE RUTA		
PAIS			
Perú			
REGION			
Loreto			
PROVINCIA			
Maynas			
DISTRITO			
San Juan Bautista			
SECTOR			
Melintón Carbajal			
ALTITUD	120 m.s.n.m.		
UTM	18 M 655696 9528214		
CATEGORIA	TIPO	SUB – TIPO	JERARQUIA
Sitios Naturales	Lugares pintorescos	Bosque	
DESCRIPCION	IMÁGENES		
<p>Ubicado en el centro poblado Melintón Carbajal, en el distrito de San Juan Bautista, sobre la margen derecha surcando el río Itaya, con una extensión de 60 ha. Desde el año 2007 el Círculo de Estudio Colectivo Verde de la Facultad de Ciencias Forestal de la Universidad Nacional de la Amazonía Peruana ha venido realizando inventario florístico del bosque, donde se han identificado especies maderables como machimango, quillosisa, cumaceba, moena, mari mari entre otros, y plantas medicinales silvestres como clavo huasca, uña de gato, cordoncillo, abuta entre otros.</p> <p>El bosque es visitado periódicamente por los integrantes del círculo de estudio y por visitantes extranjeros con la finalidad de conocer las especies maderables y plantas medicinales silvestres.</p>			
PARTICULARIDADES	ESTADO ACTUAL		
Bosque inventariado por parte del Círculo de Estudio Colectivo Verde de la Facultad de Ciencias Forestal de la Universidad Nacional de la Amazonía Peruana	Bueno, por que no presenta deforestación realizada por parte de los		
OBSERVACIONES	TIPO DE VISITANTES		

		EXTRANJERO	NACIONAL	REGIONAL	LOCAL
		1		1	4
ACCESO HACIA EL RECURSO					
TERRESTRE:			AEREO:		
<input checked="" type="checkbox"/>	A pie				
<input checked="" type="checkbox"/>	Automóvil particular				
	Automóvil particular y a pie				
	Automóvil particular y en acémila				
	Acémila				
	Acémila y bus público				
<input checked="" type="checkbox"/>	Bus público				
	Bus turístico				
	Bus turístico y en acémila				
	A caballo				
	Combi				
	Camioneta de doble tracción				
	Ferrocarril				
	Mini-bus público				
	Mini-bus turístico				
	Mini-bus turístico y a pie				
	Mini-bus turístico y en acémila				
	Mototaxi				
	Taxi				
	Taxi turístico				
	Taxi y a pie				
	Taxi turístico y a pie				
	Otro (especificar el tipo)				
			MARITIMO:		
			Avión		
			Avioneta		
			Helicóptero		
			Otro (especificar el tipo)		
			LACUSTRE / FLUVIAL:		
			Barco		
			Bote		
			Deslizador		
			Yate		
			Otro (especificar el tipo)		
			Barco		
			Balsa		
			<input checked="" type="checkbox"/> Bote		
			<input checked="" type="checkbox"/> Deslizador		
			Lancha		
			Yate		
			<input checked="" type="checkbox"/> Canoa		
			Otro (especificar el tipo)		
RUTA DE ACCESO DESDE LA CAPITAL PROVINCIAL					
Nº DE RECORRIDO Y TRAMO	ACCESO	TRANSPORTE	VIA DE ACCESO	KILOMETROS	HORAS
1. Iquitos – Cahuide	Terrestre	Camioneta 4 x 4	Carretera asfaltada	56 km	1:00
2. Cahuide - Melintón Carbajal	Fluvial	Bote motor 15 hp	Rio Itaya	3 km	2:40
3. Melintón Carbajal – Bosque	Terrestre	A pie	Trocha		
TOTAL				59 km	3:40
GRADOS DE DIFICULTAD DE ACCESO AL RECURSO		GRADO DE DIFICULTAD FISICA		GRADO DE DIFICULTAD TECNICA	
		2		2	
TIPO DE INGRESO			EPOCA PROPICIA DE VISITA AL RECURSO		
<input type="checkbox"/>	Libre	<input checked="" type="checkbox"/>			
	Previa presentación de boleto o ticket				
	Semi-restringido				
<input checked="" type="checkbox"/>	Otro: Autorización de la Autoridad Comunal				
			Todo el año		
			Esporádicamente – algunos meses		
			Fines de semana		
			Feriados		
HORARIO DE VISITAS			ESPECIFICACIONES		
Todo el año					

INFRAESTRUCTURA			
DENTRO DEL RECURSO		FUERA DEL RECURSO (C. P. CAHUIDE)	
<input type="checkbox"/>	Agua	<input checked="" type="checkbox"/>	Agua
<input type="checkbox"/>	Desagüe	<input checked="" type="checkbox"/>	desagüe
<input type="checkbox"/>	Luz	<input checked="" type="checkbox"/>	Luz
<input type="checkbox"/>	Teléfono	<input checked="" type="checkbox"/>	Teléfono

	Alcantarillado Señalización Otra	X	Alcantarillado Señalización Otra
ACTIVIDADES DESARROLLADAS DENTRO DEL RECURSO TURISTICO			
X	<p>NATURALEZA</p> <p>Observación de aves Observación de fauna Observación de flora</p> <p>DEPORTE / AVENTURA</p> <p>Ala delta Caminata Caza Ciclismo Camping Escalada en hielo Escalada en roca Esquí sobre hielo Motocross Parapente Pesca de altura Pesca sub marina Puenting Sandboard Tabla Hawaiana (Surfing)</p> <p>DEPORTES ACUATICOS</p> <p>Buceo Canotaje Esquí acuático Kayak Motonáutica Natación Pesca deportiva Remo Vela (Windsurf)</p>	X	<p>PASEOS</p> <p>Cruceros Paseos en bote Paseos en caballitos de totora Paseos a caballo Paseos en carruaje Paseos en lancha o canoa Paseos en pedalones Paseos en yate Excursiones Sobre vuelo en aeronave</p> <p>FOLCLORE</p> <p>Actividades religiosas y/o patronales Ferias Degustación de platos típicos Rituales místicos</p> <p>OTROS</p> <p>Actividades culturales Actividades sociales Compras de artesanías Estudios de investigación Realización de eventos Toma de fotografías y filmaciones Otro</p>
SERVICIOS ACTUALES DENTRO DEL RECURSO			
	<p>ALOJAMIENTO:</p> <p>Hoteles Apart-Hoteles Hostales</p>		<p>Albergues Casas de hospedaje Eco-lodges Resorts Otro</p>
	<p>ALIMENTACIÓN:</p> <p>Restaurantes Snacks Kiosco o venta de comida y bebidas</p>		<p>Bares Fuente de soda Cafeterías Venta de comida rápida Otro</p>
	<p>OTROS SERVICIOS:</p> <p>Agencias de viajes Alquiler de caballos Alquiler de pedalones Alquiler de bicicletas Alquiler de botes</p>	X	<p>Seguridad/POLTUR Servicios higiénicos Señalización turística Servicios de guiados Servicio de correos Servicio de estacionamiento Servicio de fax</p>

Alquiler de carruajes Alquiler de equipo para turismo de aventura Bancos - Cajeros Casa de cambio Centro de interpretación Facilidades para los discapacitados Museos de sitio Oficina de información		Servicios de internet Servicios de salvavidas Servicio de taxis Tópico Venta de Artesanía Venta de material informativo (libros, revistas, postales, videos, etc.) Venta de materiales para fotografías Religiosos
LUGARES DE ESPARCIMIENTO: Discotecas Peñas Cines o teatros Casinos de juego		Night clubs Máquinas tragamonedas Pubs Juegos infantiles Otros
SERVICIOS ACTUALES FUERA DEL RECURSO		
ALOJAMIENTO: Hoteles Apart-Hoteles Hostales		Albergues Casas de hospedaje Eco-lodges Resorts Otro
ALIMENTACIÓN: Restaurantes Snacks Kiosco o venta de comida y/o bebidas	X	Bares Fuente de soda Cafeterías Venta de comida rápida Otro: Bodega
OTROS SERVICIOS: Agencias de viajes Alquiler de caballos Alquiler de pedalones Alquiler de bicicletas Alquiler de botes Alquiler de carruajes Alquiler de equipo para turismo de aventura Bancos - Cajeros Casa de cambio Centro de interpretación Facilidades para los discapacitados Museos de sitio Oficina de información	X	Seguridad/POLTUR Servicios higiénicos Señalización turística Servicios de guiados Servicio de correos Servicio de estacionamiento Servicio de fax Servicios de internet Servicios de salvavidas Servicio de taxis Tópico (Botiquín Comunal) Venta de artesanía Venta de material informativo (libros, revistas, postales, videos, etc.) Venta de materiales para fotografías Religiosos
LUGARES DE ESPARCIMIENTO: Discotecas Peñas Cines o teatros Casinos de juego		Night clubs Máquinas tragamonedas Pubs Juegos infantiles Otros
DATOS COMPLEMENTARIOS		
USO DEL RECURSO TURISTICO		PROPIEDAD DEL RECURSO TURISTICO

Inventario de flora				Público	
ADMINISTRADO POR				FUENTES BIBLIOGRAFICAS	
MATERIAL AUDIOVISUAL ACTUAL DEL RECURSO				INTITUCION/ RESPONSABLE DEL LLENADO DE LA FICHA	
FOTOS	VIDEOS	CD	OTROS	Instituto de Investigación de la Amazonía Peruana - IIAP	
X				GABRIELA DEL AGUILA	Fecha: 07/09/2011

FUENTE: MODELO DE FICHA ELABORADO POR HENRY GINES, ADAPTADA DE MINCETUR/DM, 2008

ANEXO N° 3. FICHA TECNICA DE LA COMPOSICIÓN FLORÍSTICA HOMOGÉNEA YARINAL

FICHA TECNICA N°		NOMBRE DEL RECURSO O ATRACTIVO TURISTICO					
003		COMPOSICIÓN FLORÍSTICA HOMOGÉNEA YARINAL					
UBIGEO		HOJA DE RUTA					
PAIS							
Perú							
REGION							
Loreto							
PROVINCIA							
Maynas							
DISTRITO							
San Juan Bautista							
SECTOR							
Varadero de Omagua							
ALTITUD							
83 m.s.n.m.							
UTM							
18 M 678178 9539790							
CATEGORIA		TIPO		SUB – TIPO		JERARQUIA	
Sitios Naturales		Lugares Pintorescos		Lugares Pintorescos de Flora			
DESCRIPCION				IMÁGENES			
<p>Ubicado a 74 km de la ciudad de Iquitos aguas arriba del río Itaya, sobre la margen izquierda, distrito de San Juan Bautista, en el centro poblado Varadero de Omagua. La composición florística homogénea es un rodal natural de 5 ha de palmera <i>Phytelephas macrocarpa</i> "yarina", ubicada a 900 metros del puerto del centro poblado ingresando por la carretera principal. El área es manejada por la población con el aprovechamiento de las hojas destinadas a la construcción de techos rústicas, pudiendo obtener frutos que puedan ser aprovechadas para artesanía.</p>							
PARTICULARIDADES				ESTADO ACTUAL			

Palmera de interés para investigación de densidad poblacional, poco encontrado en los alrededores de la ciudad de Iquitos.		Bueno, por tener un adecuado manejo ancestral del recurso, extrayendo solo las hojas adultas y dejando las más tiernas para su recuperación.			
OBSERVACIONES		TIPO DE VISITANTES			
		EXTRANJERO	NACIONAL	REGIONAL	LOCAL
					4
ACCESO HACIA EL RECURSO					
TERRESTRE: <input type="checkbox"/> A pie <input checked="" type="checkbox"/> Automóvil particular Automóvil particular y a pie Automóvil particular y en acémila Acémila Acémila y bus público <input checked="" type="checkbox"/> Bus público Bus turístico Bus turístico y en acémila A caballo Combi Camioneta de doble tracción Ferrocarril Mini-bus público Mini-bus turístico Mini-bus turístico y a pie Mini-bus turístico y en acémila Mototaxi Taxi Taxi turístico Taxi y a pie Taxi turístico y a pie Otro (especificar el tipo)			AEREO: Avión Avioneta Helicóptero Otro (especificar el tipo) MARITIMO: Barco Bote Deslizador Yate Otro (especificar el tipo) LACUSTRE / FLUVIAL: Barco Balsa <input checked="" type="checkbox"/> Bote <input checked="" type="checkbox"/> Deslizador Lancha Yate Canoa Otro (especificar el tipo)		
RUTA DE ACCESO DESDE LA CAPITAL PROVINCIAL					
Nº DE RECORRIDO Y TRAMO	ACCESO	TRANSPORTE	VIA DE ACCESO	KILOMETROS	HORAS
1. Iquitos – Varadero de Omagua	Fluvial	Bote motor 15 hp	Río Itaya	74 km	12:00
2. Varadero de Omagua - Yarinal	Terrestre	A pie	Trocha	0.9 km	0:20
TOTAL				74.9 km	12:20
3. Iquitos – Cahuide	Terrestre	Camioneta 4 x 4	Carretera asfaltada	56 km	1:00
4. Cahuide – Varadero de Omagua	Fluvial	Bote motor 15 hp	Río Itaya	23.4 km	4:30
5. Varadero de Omagua - Yarinal	Terrestre	A pie	Trocha	0.9 km	0:20
TOTAL				80.3 km	5:50
GRADOS DE DIFICULTAD DE ACCESO AL RECURSO		GRADO DE DIFICULTAD FISICA		GRADO DE DIFICULTAD TECNICA	
		2		2	
TIPO DE INGRESO			EPOCA PROPICIA DE VISITA AL RECURSO		
<input checked="" type="checkbox"/>	Libre Previa presentación de boleto o ticket Semi-restringido Otro		<input checked="" type="checkbox"/>	Todo el año Esporádicamente – algunos meses Fines de semana Feriados	
HORARIO DE VISITAS			ESPECIFICACIONES		
Todo el año					

INFRAESTRUCTURA	
DENTRO DEL RECURSO	FUERA DEL RECURSO
Agua Desagüe Luz Teléfono Alcantarillado Señalización Otra	Agua desagüe Luz Teléfono Alcantarillado Señalización Otra
ACTIVIDADES DESARROLLADAS DENTRO DEL RECURSO TURISTICO	
<p>NATURALEZA</p> Observación de aves Observación de fauna Observación de flora	<p>PASEOS</p> Cruceros Paseos en bote Paseos en caballitos de totora Paseos a caballo Paseos en carruaje Paseos en lancha o canoa Paseos en pedalones Paseos en yate Excursiones Sobre vuelo en aeronave
<p>DEPORTE / AVENTURA</p> Ala delta Caminata Caza Ciclismo Camping Escalada en hielo Escalada en roca Esquí sobre hielo Motocross Parapente Pesca de altura Pesca sub marina Puenting Sandboard Tabla Hawaiana (Surfing)	
<p>DEPORTES ACUATICOS</p> Buceo Canotaje Esquí acuático Kayak Motonáutica Natación Pesca deportiva Remo Vela (Windsurf)	<p>FOLCLORE</p> Actividades religiosas y/o patronales Ferias Degustación de platos típicos Rituales místicos
	<p>OTROS</p> Actividades culturales Actividades sociales Compras de artesanías Estudios de investigación Realización de eventos Toma de fotografías y filmaciones Otro: Aprovechamiento de las hojas de la palmera
	X
SERVICIOS ACTUALES DENTRO DEL RECURSO	
<p>ALOJAMIENTO:</p> Hoteles Apart-Hoteles Hostales	Albergues Casas de hospedaje Eco-lodges Resorts Otro
<p>ALIMENTACIÓN:</p> Restaurantes	Bares Fuente de soda Cafeterías

	Snacks Kiosco o venta de comida y/o bebidas		Venta de comida rápida Otro
	OTROS SERVICIOS: Agencias de viajes Alquiler de caballos Alquiler de pedales Alquiler de bicicletas Alquiler de botes Alquiler de carruajes Alquiler de equipo para turismo de aventura Bancos - Cajeros Casa de cambio Centro de interpretación Facilidades para los discapacitados Museos de sitio Oficina de información		Seguridad/POLTUR Servicios higiénicos Señalización turística Servicios de guiados Servicio de correos Servicio de estacionamiento Servicio de fax Servicios de internet Servicios de salvavidas Servicio de taxis Tópico Venta de Artesanía Venta de material informativo (libros, revistas, postales, videos, etc.) Venta de materiales para fotografías Religiosos
	LUGARES DE ESPARCIMIENTO: Discotecas Peñas Cines o teatros Casinos de juego		Night clubs Máquinas tragamonedas Pubs Juegos infantiles Otros
SERVICIOS ACTUALES FUERA DEL RECURSO			
	ALOJAMIENTO: Hoteles Apart-Hoteles Hostales		Albergues Casas de hospedaje Eco-lodges Resorts Otro
	ALIMENTACIÓN: Restaurantes Snacks Kiosco o venta de comida y/o bebidas	X	Bares Fuente de soda Cafeterías Venta de comida rápida Otro: Bodega
	OTROS SERVICIOS: Agencias de viajes Alquiler de caballos Alquiler de pedales Alquiler de bicicletas Alquiler de botes Alquiler de carruajes Alquiler de equipo para turismo de aventura Bancos - Cajeros Casa de cambio Centro de interpretación Facilidades para los discapacitados Museos de sitio Oficina de información	X	Seguridad/POLTUR Servicios higiénicos Señalización turística Servicios de guiados Servicio de correos Servicio de estacionamiento Servicio de fax Servicios de internet Servicios de salvavidas Servicio de taxis Tópico (Botiquín Comunal) Venta de artesanía Venta de material informativo (libros, revistas, postales, videos, etc.) Venta de materiales para fotografías Religiosos
	LUGARES DE ESPARCIMIENTO: Discotecas Peñas Cines o teatros Casinos de juego		Night clubs Máquinas tragamonedas Pubs Juegos infantiles Otros

DATOS COMPLEMENTARIOS				
USO DEL RECURSO TURISTICO			PROPIEDAD DEL RECURSO TURISTICO	
Aprovechamiento de hojas por parte de los pobladores.			Público	
ADMINISTRADO POR			FUENTES BIBLIOGRAFICAS	
MATERIAL AUDIOVISUAL ACTUAL DEL RECURSO			INTITUCION/ RESPONSABLE DEL LLENADO DE LA FICHA	
FOTOS	VIDEOS	CD	OTROS	Instituto de Investigación de la Amazonía Peruana - IIAP
X				GABRIELA DEL AGUILA Fecha: 07/09/2011

FUENTE: MODELO DE FICHA ELABORADO POR HENRY GINES, ADAPTADA DE MINCETUR/DM, 2008

ANEXO N° 4. FICHA TECNICA DEL TRAPICHE DEL FUNDO TARASCA

FICHA TECNICA N°		NOMBRE DEL RECURSO O ATRACTIVO TURISTICO		
004		TRAPICHE DEL FUNDO TARASCA		
UBIGEO		HOJA DE RUTA		
PAIS				
Perú				
REGION				
Loreto				
PROVINCIA				
Maynas				
DISTRITO				
San Juan Bautista				
SECTOR				
Varadero de Omagua				
ALTITUD	92 m.s.n.m.			
UTM	18 M 679735 9539681			
CATEGORIA	TIPO	SUB – TIPO	JERARQUIA	
Realizaciones Técnica Científica o Artísticas Contemporáneas	Explotaciones Industriales	Trapiche		
DESCRIPCION		IMÁGENES		
<p>Ubicado a 74 km de la ciudad de Iquitos aguas arriba del río Itaya, sobre la margen izquierda, distrito de San Juan Bautista, en el centro poblado Varadero de Omagua a 2.4 km de penetración. Presenta una extensión de 15 ha aproximadamente de caña dulce, destinadas a la elaboración de agua ardiente, que es comercializado principalmente en el mercado Belén y en la ciudad de Contamana.</p> <p>Las actividades del proceso de elaboración de agua ardiente desde la cosecha de la caña, son adecuadas para la realización del turismo vivencial y de experiencia</p> <p>Los propietarios tienen interés en recibir visitantes.</p>		 		
PARTICULARIDADES		ESTADO ACTUAL		
Mayor productor de agua ardiente de la comunidad Varadero de Omagua		Regular, presenta inadecuadas condiciones higiénicas		

OBSERVACIONES		TIPO DE VISITANTES			
El trapiche no presenta las debidas condiciones higiénicas, por lo que necesita fortalecer el ambiente con materiales adecuados para el almacenamiento del jugo de caña y el destilador.		EXTRANJERO	NACIONAL	REGIONAL	LOCAL
					4
ACCESO HACIA EL RECURSO					
TERRESTRE:			AEREO:		
<input checked="" type="checkbox"/>	A pie		Avión		
<input checked="" type="checkbox"/>	Automóvil particular		Avioneta		
	Automóvil particular y a pie		Helicóptero		
	Automóvil particular y en acémila		Otro (especificar el tipo)		
	Acémila		MARITIMO:		
	Acémila y bus público		Barco		
	Bus público		Bote		
<input checked="" type="checkbox"/>	Bus turístico		Deslizador		
	Bus turístico y en acémila		Yate		
	A caballo		Otro (especificar el tipo)		
	Combi		LACUSTRE / FLUVIAL:		
	Camioneta de doble tracción		Barco		
	Ferrocarril		Balsa		
	Mini-bus público		<input checked="" type="checkbox"/> Bote		
	Mini-bus turístico		<input checked="" type="checkbox"/> Deslizador		
	Mini-bus turístico y a pie		Lancha		
	Mini-bus turístico y en acémila		Yate		
	Mototaxi		Canoa		
	Taxi		Otro (especificar el tipo)		
	Taxi turístico				
	Taxi y a pie				
	Taxi turístico y a pie				
	Otro (especificar el tipo)				
RUTA DE ACCESO DESDE LA CAPITAL PROVINCIAL					
Nº DE RECORRIDO Y TRAMO	ACCESO	TRANSPORTE	VIA DE ACCESO	KILOMETROS	HORAS
1. Iquitos – Varadero de Omagua	Fluvial	Bote motor 15 hp	Río Itaya	74 km	12:00
2. Varadero de Omagua – Fundo Trascas	Terrestre	A pie	Trocha	2.4 km	1:00
TOTAL				76.4 km	12:20
3. Iquitos – Cahuide	Terrestre	Camioneta 4 x 4	Carretera asfaltada	56 km	1:00
4. Cahuide – Varadero de Omagua	Fluvial	Bote motor 15 hp	Río Itaya	23.4 km	4:30
5. Varadero de Omagua – Fundo Tarasca	Terrestre	A pie	Trocha	2.4 km	1:00
TOTAL				81.8 km	6:30
GRADOS DE DIFICULTAD DE ACCESO AL RECURSO		GRADO DE DIFICULTAD FISICA		GRADO DE DIFICULTAD TECNICA	
		2		2	
TIPO DE INGRESO			EPOCA PROPICIA DE VISITA AL RECURSO		
<input checked="" type="checkbox"/>	Libre		<input checked="" type="checkbox"/> Todo el año		
	Previa presentación de boleto o ticket		Esporádicamente – algunos meses		
	Semi-restringido		Fines de semana		
	Otro		Feriados		
HORARIO DE VISITAS			ESPECIFICACIONES		
Todo el año					

INFRAESTRUCTURA	
DENTRO DEL RECURSO	FUERA DEL RECURSO
Agua Desagüe Luz Teléfono Alcantarillado Señalización Otra	Agua desagüe Luz Teléfono Alcantarillado Señalización Otra
ACTIVIDADES DESARROLLADAS DENTRO DEL RECURSO TURISTICO	
<p>NATURALEZA</p> Observación de aves Observación de fauna Observación de flora	X
<p>DEPORTE / AVENTURA</p> Ala delta Caminata Caza Ciclismo Camping Escalada en hielo Escalada en roca Esquí sobre hielo Motocross Parapente Pesca de altura Pesca sub marina Puenting Sandboard Tabla Hawaiana (Surfing)	
<p>DEPORTES ACUATICOS</p> Buceo Canotaje Esquí acuático Kayak Motonáutica Natación Pesca deportiva Remo Vela (Windsurf)	<p>PASEOS</p> Cruceros Paseos en bote Paseos en caballitos de totora Paseos a caballo Paseos en carruaje Paseos en lancha o canoa Paseos en pedales Paseos en yate Excursiones Sobre vuelo en aeronave
	<p>FOLCLORE</p> Actividades religiosas y/o patronales Ferias Degustación de platos típicos Rituales místicos
	<p>OTROS</p> Actividades culturales Actividades sociales Compras de artesanías Estudios de investigación Realización de eventos Toma de fotografías y filmaciones Otro
SERVICIOS ACTUALES DENTRO DEL RECURSO	
<p>ALOJAMIENTO:</p> Hoteles Apart-Hoteles Hostales	Albergues Casas de hospedaje Eco-lodges Resorts Otro
<p>ALIMENTACIÓN:</p> Restaurantes Snacks	Bares Fuente de soda Cafeterías Venta de comida rápida

	Kiosco o venta de comida o bebidas		Otro
	OTROS SERVICIOS: Agencias de viajes Alquiler de caballos Alquiler de pedalones Alquiler de bicicletas Alquiler de botes Alquiler de carruajes Alquiler de equipo para turismo de aventura Bancos - Cajeros Casa de cambio Centro de interpretación Facilidades para los discapacitados Museos de sitio Oficina de información		Seguridad/POLTUR Servicios higiénicos Señalización turística Servicios de guiados Servicio de correos Servicio de estacionamiento Servicio de fax Servicios de internet Servicios de salvavidas Servicio de taxis Tópico Venta de Artesanía Venta de material informativo (libros, revistas, postales, videos, etc.) Venta de materiales para fotografías Religiosos
	LUGARES DE ESPARCIMIENTO: Discotecas Peñas Cines o teatros Casinos de juego		Night clubs Máquinas tragamonedas Pubs Juegos infantiles Otros
SERVICIOS ACTUALES FUERA DEL RECURSO			
	ALOJAMIENTO: Hoteles Apart-Hoteles Hostales		Albergues Casas de hospedaje Eco-lodges Resorts Otro
	ALIMENTACIÓN: Restaurantes Snacks Kiosco o venta de comida y/o bebidas	X	Bares Fuente de soda Cafeterías Venta de comida rápida Otro: Bodega
	OTROS SERVICIOS: Agencias de viajes Alquiler de caballos Alquiler de pedalones Alquiler de bicicletas Alquiler de botes Alquiler de carruajes Alquiler de equipo para turismo de aventura Bancos - Cajeros Casa de cambio Centro de interpretación Facilidades para los discapacitados Museos de sitio Oficina de información	X	Seguridad/POLTUR Servicios higiénicos Señalización turística Servicios de guiados Servicio de correos Servicio de estacionamiento Servicio de fax Servicios de internet Servicios de salvavidas Servicio de taxis Tópico (Botiquín Comunal) Venta de artesanía Venta de material informativo (libros, revistas, postales, videos, etc.) Venta de materiales para fotografías Religiosos
	LUGARES DE ESPARCIMIENTO: Discotecas Peñas Cines o teatros		Night clubs Máquinas tragamonedas Pubs Juegos infantiles

Casinos de juego		Otros		
DATOS COMPLEMENTARIOS				
USO DEL RECURSO TURISTICO		PROPIEDAD DEL RECURSO TURISTICO		
		Privado		
ADMINISTRADO POR		FUENTES BIBLIOGRAFICAS		
Celso Mejía Del Castillo				
MATERIAL AUDIOVISUAL ACTUAL DEL RECURSO			INTITUCION/ RESPONSABLE DEL LLENADO DE LA FICHA	
FOTOS	VIDEOS	CD	OTROS	Instituto de Investigación de la Amazonía Peruana - IIAP
X				GABRIELA DEL AGUILA Fecha: 08/09/2011

FUENTE: MODELO DE FICHA ELABORADO POR HENRY GINES, ADAPTADA DE MINCETUR/DM, 2008

ANEXO N° 5. FICHA TECNICA DE LA TIPISHCA TARASCA

FICHA TECNICA N°		NOMBRE DEL RECURSO O ATRACTIVO TURISTICO			
005		TIPISHCA TARASCA			
UBIGEO		HOJA DE RUTA			
PAIS					
Perú					
REGION					
Loreto					
PROVINCIA					
Maynas					
DISTRITO					
San Juan Bautista					
SECTOR					
Varadero de Omagua					
ALTITUD					
91 m.s.n.m.					
UTM					
18 M 680216 9539895					
CATEGORIA		TIPO		SUB – TIPO	JERARQUIA
Sitios Naturales		Cuerpo de agua			
DESCRIPCION			IMÁGENES		
<p>Ubicado a 74 km de la ciudad de Iquitos aguas arriba del río Itaya, sobre la margen izquierda, distrito de San Juan Bautista, en el centro poblado Varadero de Omagua a 3.0 km de penetración. La tipishca Tarasca tiene aproximadamente 11 km, y desemboca en el río Amazonas cerca al centro poblado Lucero Pata. El tramo de la tipishca que se encuentra en la jurisdicción del centro poblado Varadero de Omagua, en época de vaciante es transitada por una trocha que sirve de nexo hacia el río Amazonas comunidad Nueva Primavera por una trocha de penetración de 1.1 km, y en época de creciente es cruzada en canoa, además, es utilizada por los pobladores cercanos para pesca de subsistencia, y observación de aves acuáticas. Presenta paisaje pintoresco de flora en el borde de la tipishca observando árbol de gran tamaño de especies como capirona, capinurí y eritrina.</p>					

PARTICULARIDADES		ESTADO ACTUAL			
Meandro abandonado del río Amazonas, observando paisaje pintoresco en su magnitud en época de creciente.		Buena, no presenta problemas de contaminación, ni presencia de congeladores, pues es fuente de alimento para los pobladores cercanos.			
OBSERVACIONES		TIPO DE VISITANTES			
La tipishca abarca en su zona de influencia a los centros poblados de Santa Primavera, Santa Lucinda, san José de Omagua, Varadero de Omagua, San Salvador de Omagua, Bota de Oro, Varadero, Señor de los Milagros, Nuevo San Lorenzo y Lucero Pata.		EXTRANJERO	NACIONAL	REGIONAL	LOCAL
					4
ACCESO HACIA EL RECURSO					
TERRESTRE:			AEREO:		
<input checked="" type="checkbox"/> A pie <input checked="" type="checkbox"/> Automóvil particular Automóvil particular y a pie Automóvil particular y en acémila Acémila Acémila y bus público Bus público <input checked="" type="checkbox"/> Bus turístico Bus turístico y en acémila A caballo Combi Camioneta de doble tracción Ferrocarril Mini-bus público Mini-bus turístico Mini-bus turístico y a pie Mini-bus turístico y en acémila Mototaxi Taxi Taxi turístico Taxi y a pie Taxi turístico y a pie Otro (especificar el tipo)			Avión Avioneta Helicóptero Otro (especificar el tipo) MARITIMO: Barco Bote Deslizador Yate Otro (especificar el tipo) LACUSTRE / FLUVIAL: Barco Balsa <input checked="" type="checkbox"/> Bote <input checked="" type="checkbox"/> Deslizador Lancha Yate Canoa Otro (especificar el tipo)		
RUTA DE ACCESO DESDE LA CAPITAL PROVINCIAL					
Nº DE RECORRIDO Y TRAMO	ACCESO	TRANSPORTE	VIA DE ACCESO	KILOMETROS	HORAS
1. Iquitos – Varadero de Omagua	Fluvial	Bote motor 15 hp	Río Itaya	74 km	12:00
2. Varadero de Omagua – Tipishca Trascas	Terrestre	A pie	Trocha	3 km	1:20
TOTAL				77 km	12:20
3. Iquitos – Cahuide	Terrestre	Camioneta 4 x 4	Carretera asfaltada	56 km	1:00
4. Cahuide – Varadero de Omagua	Fluvial	Bote motor 15 hp	Río Itaya	23.4 km	4:30
5. Varadero de Omagua – Tipishca Tarasca	Terrestre	A pie	Trocha	3 km	1:20
TOTAL				82.4 km	6:50
GRADOS DE DIFICULTAD DE ACCESO AL RECURSO		GRADO DE DIFICULTAD FISICA		GRADO DE DIFICULTAD TECNICA	
		2		2	
TIPO DE INGRESO			EPOCA PROPICIA DE VISITA AL RECURSO		
<input checked="" type="checkbox"/>	Libre Previa presentación de boleto o ticket		<input checked="" type="checkbox"/>	Todo el año Esporádicamente – algunos meses	

Semi-restringido Otro	Fines de semana Feriados
HORARIO DE VISITAS	ESPECIFICACIONES
Todo el año	

INFRAESTRUCTURA	
DENTRO DEL RECURSO	FUERA DEL RECURSO
Agua Desagüe Luz Teléfono Alcantarillado Señalización Otra	Agua desagüe Luz Teléfono Alcantarillado Señalización Otra
ACTIVIDADES DESARROLLADAS DENTRO DEL RECURSO TURISTICO	
<p>NATURALEZA</p> Observación de aves Observación de fauna Observación de flora	
<p>DEPORTE / AVENTURA</p> Ala delta Caminata Caza Ciclismo Camping Escalada en hielo Escalada en roca Esquí sobre hielo Motocross Parapente Pesca de altura Pesca sub marina Puenting Sandboard Tabla Hawaiana (Surfing)	<p>PASEOS</p> Cruceros Paseos en bote Paseos en caballitos de totora Paseos a caballo Paseos en carruaje X Paseos en lancha o canoa Paseos en pedales Paseos en yate Excursiones Sobre vuelo en aeronave
	<p>FOLCLORE</p> Actividades religiosas y/o patronales Ferias Degustación de platos típicos Rituales místicos
<p>DEPORTES ACUATICOS</p> Buceo Canotaje Esquí acuático Kayak Motonáutica Natación Pesca deportiva Remo Vela (Windsurf)	<p>OTROS</p> Actividades culturales Actividades sociales Compras de artesanías Estudios de investigación Realización de eventos X Toma de fotografías y filmaciones Otro
SERVICIOS ACTUALES DENTRO DEL RECURSO	
ALOJAMIENTO:	Albergues Casas de hospedaje

	Hoteles Apart-Hoteles Hostales		Eco-lodges Resorts Otro
	ALIMENTACIÓN: Restaurantes Snacks Kiosco o venta de comida o bebidas		Bares Fuente de soda Cafeterías Venta de comida rápida Otro
	OTROS SERVICIOS: Agencias de viajes Alquiler de caballos Alquiler de pedales Alquiler de bicicletas Alquiler de botes Alquiler de carruajes Alquiler de equipo para turismo de aventura Bancos - Cajeros Casa de cambio Centro de interpretación Facilidades para los discapacitados Museos de sitio Oficina de información		Seguridad/POLTUR Servicios higiénicos Señalización turística Servicios de guiados Servicio de correos Servicio de estacionamiento Servicio de fax Servicios de internet Servicios de salvavidas Servicio de taxis Tópico Venta de Artesanía Venta de material informativo (libros, revistas, postales, videos, etc.) Venta de materiales para fotografías Religiosos
	LUGARES DE ESPARCIMIENTO: Discotecas Peñas Cines o teatros Casinos de juego		Night clubs Máquinas tragamonedas Pubs Juegos infantiles Otros
SERVICIOS ACTUALES FUERA DEL RECURSO			
	ALOJAMIENTO: Hoteles Apart-Hoteles Hostales		Albergues Casas de hospedaje Eco-lodges Resorts Otro
	ALIMENTACIÓN: Restaurantes Snacks Kiosco o venta de comida y/o bebidas	X	Bares Fuente de soda Cafeterías Venta de comida rápida Otro: Bodega
	OTROS SERVICIOS: Agencias de viajes Alquiler de caballos Alquiler de pedales Alquiler de bicicletas Alquiler de botes Alquiler de carruajes Alquiler de equipo para turismo de aventura Bancos - Cajeros Casa de cambio Centro de interpretación Facilidades para los discapacitados Museos de sitio Oficina de información	X	Seguridad/POLTUR Servicios higiénicos Señalización turística Servicios de guiados Servicio de correos Servicio de estacionamiento Servicio de fax Servicios de internet Servicios de salvavidas Servicio de taxis Tópico (Botiquín Comunal) Venta de artesanía Venta de material informativo (libros, revistas, postales, videos, etc.) Venta de materiales para fotografías Religiosos

LUGARES DE ESPARCIMIENTO:					
Discotecas				Night clubs	
Peñas				Máquinas tragamonedas	
Cines o teatros				Pubs	
Casinos de juego				Juegos infantiles	
				Otros	
DATOS COMPLEMENTARIOS					
USO DEL RECURSO TURISTICO				PROPIEDAD DEL RECURSO TURISTICO	
Pesca de subsistencia				Público	
ADMINISTRADO POR				FUENTES BIBLIOGRAFICAS	
MATERIAL AUDIOVISUAL ACTUAL DEL RECURSO				INTITUCION/ RESPONSABLE DEL LLENADO DE LA FICHA	
FOTOS	VIDEOS	CD	OTROS	Instituto de Investigación de la Amazonía Peruana - IIAP	
X				GABRIELA DEL AGUILA	Fecha: 08/09/2011

FUENTE: MODELO DE FICHA ELABORADO POR HENRY GINES, ADAPTADA DE MINCETUR/DM, 2008

ANEXO Nº 6. FICHA TECNICA DEL BOSQUE DE RESERVA COMUNAL DEL CENTRO POBLADO NUEVA VIDA

FICHA TECNICA Nº		NOMBRE DEL RECURSO O ATRACTIVO TURISTICO		
006		BOSQUE DE RESERVA COMUNAL DEL CENTRO POBLADO NUEVA VIDA		
UBIGEO		HOJA DE RUTA		
PAIS				
Perú				
REGION				
Loreto				
PROVINCIA				
Maynas				
DISTRITO				
San Juan Bautista				
SECTOR				
Nueva Vida				
ALTITUD	117 m.s.n.m.			
UTM	18 M 676460 9541014			
CATEGORIA	TIPO	SUB – TIPO	JERARQUIA	
Sitios Naturales	Lugares pintorescos	Bosques		
DESCRIPCION		IMÁGENES		
<p>Ubicado a 72.3 km de la ciudad de Iquitos aguas arriba del río Itaya, sobre la margen derecha, distrito de San Juan Bautista, en el centro poblado Nueva Vida. El bosque de reserva comunal comprende 600 ha, donde se observan árboles maderables de gran tamaño como moena, tornillo, marupá, inticaspi, entre otros, además de composiciones florísticas homogéneas como irapayales, aguajales, y huasaí, y plantas medicinales silvestres como ajos sacha, chuchuhuasi, chiricsanango. Cercano al centro poblado Nueva Vida se puede observar 5 ha de aguaje donde se aprovechan los frutos en épocas de fructificación, siendo ésta una fuente de ingreso que beneficia a toda la población.</p>				
		<p><i>Aguajal cercano al centro poblado Nueva Vida</i></p>		
PARTICULARIDADES		ESTADO ACTUAL		

	Bueno, por presentar especies de flora y fauna silvestre que no son muy comunes en su zona de influencia.				
OBSERVACIONES		TIPO DE VISITANTES			
El centro poblado tiene nexos al kilómetro 47 de la carretera de Iquitos a Nauta, por una carretera carrozable, ingresando con movilidad desde la carretera asfaltada 3.0 km de penetración por el centro poblado de Diez de Octubre II Zona. Es más accesible ingresar al centro poblado Nueva Vida, por el río Itaya a 25.1 km bajando el centro poblado Cahuide km 56 de la carretera Iquitos Nauta.		EXTRANJERO	NACIONAL	REGIONAL	LOCAL
					4
ACCESO HACIA EL RECURSO					
TERRESTRE: <input checked="" type="checkbox"/> A pie <input checked="" type="checkbox"/> Automóvil particular Automóvil particular y a pie Automóvil particular y en acémila Acémila Acémila y bus público Bus público <input checked="" type="checkbox"/> Bus turístico Bus turístico y en acémila A caballo Combi Camioneta de doble tracción Ferrocarril Mini-bus público Mini-bus turístico Mini-bus turístico y a pie Mini-bus turístico y en acémila Mototaxi Taxi Taxi turístico Taxi y a pie Taxi turístico y a pie Otro (especificar el tipo)			AEREO: Avión Avioneta Helicóptero Otro (especificar el tipo) MARITIMO: Barco Bote Deslizador Yate Otro (especificar el tipo) LACUSTRE / FLUVIAL: Barco Balsa <input checked="" type="checkbox"/> Bote <input checked="" type="checkbox"/> Deslizador Lancha Yate Canoa Otro (especificar el tipo)		
RUTA DE ACCESO DESDE LA CAPITAL PROVINCIAL					
Nº DE RECORRIDO Y TRAMO	ACCESO	TRANSPORTE	VIA DE ACCESO	KILOMETROS	HORAS
1. Iquitos – Nueva Vida	Fluvial	Bote motor 15 hp	Río Itaya	72.3 km	11:45
TOTAL				72.3 km	11:45
2. Iquitos – km 46 carretera Iq.- Nt	Terrestre	Camioneta 4 x 4	Carretera asfaltada	46 km	0: 45
3. km 46 carretera Iq.- Nt – Nueva Vida	Terrestre	A pie	Carretera carrozable	9 km	3:00
TOTAL				55 km	3:45
4. Iquitos – Cahuide	Terrestre	Camioneta 4 x 4	Carretera asfaltada	56 km	1:00
5. Cahuide – Nueva Vida	Fluvial	Bote motor 15 hp	Río Itaya	25.1 km	4:45
TOTAL				81.1 km	5:45
GRADOS DE DIFICULTAD DE ACCESO AL RECURSO		GRADO DE DIFICULTAD FISICA		GRADO DE DIFICULTAD TECNICA	
		2		2	
TIPO DE INGRESO			EPOCA PROPICIA DE VISITA AL RECURSO		

X	Libre Previa presentación de boleto o ticket Semi-restringido Otro	X	Todo el año Esporádicamente – algunos meses (Diciembre – Julio) Fines de semana Feriados
HORARIO DE VISITAS		ESPECIFICACIONES	
Todo el año			

INFRAESTRUCTURA	
DENTRO DEL RECURSO	FUERA DEL RECURSO
Agua Desagüe Luz Teléfono Alcantarillado Señalización Otra	Agua desagüe Luz Teléfono Alcantarillado Señalización Otra
ACTIVIDADES DESARROLLADAS DENTRO DEL RECURSO TURISTICO	
<p>NATURALEZA</p> Observación de aves Observación de fauna Observación de flora	<p>PASEOS</p> Cruceros Paseos en bote Paseos en caballitos de totora Paseos a caballo Paseos en carruaje Paseos en lancha o canoa Paseos en pedalones Paseos en yate Excursiones Sobre vuelo en aeronave
<p>DEPORTE / AVENTURA</p> Ala delta Caminata Caza Ciclismo Camping Escalada en hielo Escalada en roca Esquí sobre hielo Motocross Parapente Pesca de altura Pesca sub marina Puenting Sandboard Tabla Hawaiana (Surfing)	<p>FOLCLORE</p> Actividades religiosas y/o patronales Ferias Degustación de platos típicos Rituales místicos
<p>DEPORTES ACUATICOS</p> Buceo Canotaje Esquí acuático Kayak Motonáutica Natación Pesca deportiva Remo Vela (Windsurf)	<p>OTROS</p> Actividades culturales Actividades sociales Compras de artesanías Estudios de investigación Realización de eventos Toma de fotografías y filmaciones Otro
SERVICIOS ACTUALES DENTRO DEL RECURSO	
<p>ALOJAMIENTO:</p> Hoteles	Albergues Casas de hospedaje Eco-lodges

	Apart-Hoteles Hostales		Resorts Otro
	ALIMENTACIÓN: Restaurantes Snacks Kiosco o venta de comida o bebidas		Bares Fuente de soda Cafeterías Venta de comida rápida Otro
	OTROS SERVICIOS: Agencias de viajes Alquiler de caballos Alquiler de pedalones Alquiler de bicicletas Alquiler de botes Alquiler de carruajes Alquiler de equipo para turismo de aventura Bancos - Cajeros Casa de cambio Centro de interpretación Facilidades para los discapacitados Museos de sitio Oficina de información		Seguridad/POLTUR Servicios higiénicos Señalización turística Servicios de guiados Servicio de correos Servicio de estacionamiento Servicio de fax Servicios de internet Servicios de salvavidas Servicio de taxis Tópico Venta de Artesanía Venta de material informativo (libros, revistas, postales, videos, etc.) Venta de materiales para fotografías Religiosos
	LUGARES DE ESPARCIMIENTO: Discotecas Peñas Cines o teatros Casinos de juego		Night clubs Máquinas tragamonedas Pubs Juegos infantiles Otros
SERVICIOS ACTUALES FUERA DEL RECURSO			
	ALOJAMIENTO: Hoteles Apart-Hoteles Hostales		Albergues Casas de hospedaje Eco-lodges Resorts Otro
	ALIMENTACIÓN: Restaurantes Snacks Kiosco o venta de comida y/o bebidas		Bares Fuente de soda Cafeterías Venta de comida rápida Otro: Bodega
	OTROS SERVICIOS: Agencias de viajes Alquiler de caballos Alquiler de pedalones Alquiler de bicicletas Alquiler de botes Alquiler de carruajes Alquiler de equipo para turismo de aventura Bancos - Cajeros Casa de cambio Centro de interpretación Facilidades para los discapacitados Museos de sitio Oficina de información		Seguridad/POLTUR Servicios higiénicos Señalización turística Servicios de guiados Servicio de correos Servicio de estacionamiento Servicio de fax Servicios de internet Servicios de salvavidas Servicio de taxis Tópico Venta de artesanía Venta de material informativo (libros, revistas, postales, videos, etc.) Venta de materiales para fotografías

				Religiosos
LUGARES DE ESPARCIMIENTO:				
Discotecas				Night clubs
Peñas				Máquinas tragamonedas
Cines o teatros				Pubs
Casinos de juego				Juegos infantiles
				Otros
DATOS COMPLEMENTARIOS				
USO DEL RECURSO TURISTICO			PROPIEDAD DEL RECURSO TURISTICO	
Aprovechamiento autorizado de árboles maderables y caza controlada de fauna silvestre, realizada solo por los pobladores.			Público	
ADMINISTRADO POR			FUENTES BIBLIOGRAFICAS	
Autoridad comunal				
MATERIAL AUDIOVISUAL ACTUAL DEL RECURSO				INTITUCION/ RESPONSABLE DEL LLENADO DE LA FICHA
FOTOS	VIDEOS	CD	OTROS	Instituto de Investigación de la Amazonía Peruana - IIAP
X				GABRIELA DEL AGUILA Fecha: 08/09/2011

FUENTE: MODELO DE FICHA ELABORADO POR HENRY GINES, ADAPTADA DE MINCETUR/DM, 2008

ANEXO N° 7. FICHA TECNICA DE ÁREAS DE REFORESTACIÓN PARAÍSO

FICHA TECNICA N°		NOMBRE DEL RECURSO O ATRACTIVO TURISTICO		
007		ÁREAS DE REFORESTACIÓN PARAÍSO		
UBIGEO		HOJA DE RUTA		
PAIS				
Perú				
REGION				
Loreto				
PROVINCIA				
Maynas				
DISTRITO				
San Juan Bautista				
SECTOR				
Paraíso				
ALTITUD	85 m.s.n.m.			
UTM	18 M 679793 9552879			
CATEGORIA	TIPO	SUB – TIPO	JERARQUIA	
Realizaciones Técnicas Científicas o Artísticas Contemporáneas	Otros			
DESCRIPCION		IMÁGENES		
<p>Ubicado a 50 km de la ciudad de Iquitos aguas arriba del río Itaya, sobre la margen derecha, distrito de San Juan Bautista, en el centro poblado Paraíso. Ésta área reforestada comprende 4 ha, entre especies de lupuna (de 17 años de edad), castaña, cedro, sangre de grado, aguano, tornillo, andiroba, capinuri y palo de rosa, en el camino se observo frutas en las huertas como anonas, zapote, mangua, sacha mangua, caimito, uvilla, coco, taperiva, cidra, ungurahui.</p> <p>Además, presentan huertas con presencia de plantas medicinales como teta de vaca, pampa orégano, patiquina, toe negro y toe blanco.</p>				
		<p><i>Árbol de lupuna con 17 años de edad</i></p>		

PARTICULARIDADES		ESTADO ACTUAL			
El área de reforestación Paraíso fue instalado en 1986, con la creación del primer comité de reforestación paraíso de la Amazonía Peruana.		Bueno, por presentar las especies reforestadas hasta la fecha			
OBSERVACIONES		TIPO DE VISITANTES			
El centro poblado tiene nexa al kilómetro 32 de la carretera Iquitos – Nauta, por una carretera carrozable de 9.8 km, ingresando con movilidad hasta el centro poblado San Antonio y después a Paraíso.		EXTRANJERO	NACIONAL	REGIONAL	LOCAL
					4
ACCESO HACIA EL RECURSO					
TERRESTRE:			AEREO:		
<input checked="" type="checkbox"/> A pie <input checked="" type="checkbox"/> Automóvil particular <input type="checkbox"/> Automóvil particular y a pie <input type="checkbox"/> Automóvil particular y en acémila <input type="checkbox"/> Acémila <input type="checkbox"/> Acémila y bus público <input type="checkbox"/> Bus público <input type="checkbox"/> Bus turístico <input type="checkbox"/> Bus turístico y en acémila <input type="checkbox"/> A caballo <input checked="" type="checkbox"/> Combi <input type="checkbox"/> Camioneta de doble tracción <input type="checkbox"/> Ferrocarril <input type="checkbox"/> Mini-bus público <input type="checkbox"/> Mini-bus turístico <input type="checkbox"/> Mini-bus turístico y a pie <input type="checkbox"/> Mini-bus turístico y en acémila <input type="checkbox"/> Mototaxi <input type="checkbox"/> Taxi <input type="checkbox"/> Taxi turístico <input type="checkbox"/> Taxi y a pie <input type="checkbox"/> Taxi turístico y a pie <input type="checkbox"/> Otro (especificar el tipo)			<input type="checkbox"/> Avión <input type="checkbox"/> Avioneta <input type="checkbox"/> Helicóptero <input type="checkbox"/> Otro (especificar el tipo) MARITIMO: <input type="checkbox"/> Barco <input type="checkbox"/> Bote <input type="checkbox"/> Deslizador <input type="checkbox"/> Yate <input type="checkbox"/> Otro (especificar el tipo) LACUSTRE / FLUVIAL: <input type="checkbox"/> Barco <input type="checkbox"/> Balsa <input checked="" type="checkbox"/> Bote <input checked="" type="checkbox"/> Deslizador <input type="checkbox"/> Lancha <input type="checkbox"/> Yate <input type="checkbox"/> Canoa <input type="checkbox"/> Otro (especificar el tipo)		
RUTA DE ACCESO DESDE LA CAPITAL PROVINCIAL					
Nº DE RECORRIDO Y TRAMO	ACCESO	TRANSPORTE	VIA DE ACCESO	KILOMETROS	HORAS
1. Iquitos – Paraíso	Fluvial	Bote motor 15 hp	Río Itaya	50 km	8:00
TOTAL				50 km	8:00
2. Iquitos – km 32 carretera Iq.- Nt	Terrestre	Camioneta 4 x 4	Carretera asfaltada	32 km	0:30
3. km 32 carretera Iq.- Nt – Paraíso	Terrestre	Camioneta 4 x 4	Carretera carrozable	9.8 km	1:30
TOTAL				55 km	3:45
GRADOS DE DIFICULTAD DE ACCESO AL RECURSO		GRADO DE DIFICULTAD FISICA		GRADO DE DIFICULTAD TECNICA	
		2		2	
TIPO DE INGRESO			EPOCA PROPICIA DE VISITA AL RECURSO		
<input checked="" type="checkbox"/> Libre <input type="checkbox"/> Previa presentación de boleto o ticket <input type="checkbox"/> Semi-restringido <input type="checkbox"/> Otro			<input checked="" type="checkbox"/> Todo el año <input type="checkbox"/> Esporádicamente – algunos meses (Diciembre – Julio) <input type="checkbox"/> Fines de semana <input type="checkbox"/> Feriados		
HORARIO DE VISITAS			ESPECIFICACIONES		
Todo el año					

INFRAESTRUCTURA	
DENTRO DEL RECURSO	FUERA DEL RECURSO
Agua Desagüe Luz Teléfono Alcantarillado Señalización Otra	X Agua Desagüe Luz Teléfono (Señal Claro y Movistar) X Alcantarillado Señalización Otra
ACTIVIDADES DESARROLLADAS DENTRO DEL RECURSO TURISTICO	
NATURALEZA X Observación de aves Observación de fauna Observación de flora DEPORTE / AVENTURA X Ala delta Caminata Caza Ciclismo Camping Escalada en hielo Escalada en roca Esquí sobre hielo Motocross Parapente Pesca de altura Pesca sub marina Puenting Sandboard Tabla Hawaiana (Surfing) DEPORTES ACUATICOS Buceo Canotaje Esquí acuático Kayak Motonáutica Natación Pesca deportiva Remo Vela (Windsurf)	PASEOS Cruceros Paseos en bote Paseos en caballitos de totora Paseos a caballo Paseos en carruaje Paseos en lancha o canoa Paseos en pedalones Paseos en yate Excursiones Sobre vuelo en aeronave FOLCLORE Actividades religiosas y/o patronales Ferias Degustación de platos típicos Rituales místicos OTROS Actividades culturales Actividades sociales Compras de artesanías Estudios de investigación Realización de eventos Toma de fotografías y filmaciones Otro
SERVICIOS ACTUALES DENTRO DEL RECURSO	
ALOJAMIENTO: Hoteles Apart-Hoteles Hostales	Albergues Casas de hospedaje Eco-lodges Resorts Otro
ALIMENTACIÓN: Restaurantes	Bares Fuente de soda Cafeterías

	Snacks Kiosco o venta de comida y/o bebidas		Venta de comida rápida Otro
	OTROS SERVICIOS: Agencias de viajes Alquiler de caballos Alquiler de pedales Alquiler de bicicletas Alquiler de botes Alquiler de carruajes Alquiler de equipo para turismo de aventura Bancos - Cajeros Casa de cambio Centro de interpretación Facilidades para los discapacitados Museos de sitio Oficina de información		Seguridad/POLTUR Servicios higiénicos Señalización turística Servicios de guiados Servicio de correos Servicio de estacionamiento Servicio de fax Servicios de internet Servicios de salvavidas Servicio de taxis Tópico Venta de Artesanía Venta de material informativo (libros, revistas, postales, videos, etc.) Venta de materiales para fotografías Religiosos
	LUGARES DE ESPARCIMIENTO: Discotecas Peñas Cines o teatros Casinos de juego		Night clubs Máquinas tragamonedas Pubs Juegos infantiles Otros
SERVICIOS ACTUALES FUERA DEL RECURSO			
	ALOJAMIENTO: Hoteles Apart-Hoteles Hostales	X	Albergues Casas de hospedaje Eco-lodges Resorts Otro (local comunal)
	ALIMENTACIÓN: Restaurantes Snacks Kiosco o venta de comida y/o bebidas		Bares Fuente de soda Cafeterías Venta de comida rápida Otro (Bodega, comedor popular)
	OTROS SERVICIOS: Agencias de viajes Alquiler de caballos Alquiler de pedales Alquiler de bicicletas Alquiler de botes Alquiler de carruajes Alquiler de equipo para turismo de aventura Bancos - Cajeros Casa de cambio Centro de interpretación Facilidades para los discapacitados Museos de sitio Oficina de información	X	Seguridad/POLTUR Servicios higiénicos (en el centro educativo) Señalización turística Servicios de guiados Servicio de correos Servicio de estacionamiento Servicio de fax Servicios de internet Servicios de salvavidas Servicio de taxis Tópico Venta de artesanía Venta de material informativo (libros, revistas, postales, videos, etc.) Venta de materiales para fotografías Religiosos
	LUGARES DE ESPARCIMIENTO: Discotecas Peñas Cines o teatros Casinos de juego		Night clubs Máquinas tragamonedas Pubs Juegos infantiles Otros

DATOS COMPLEMENTARIOS				
USO DEL RECURSO TURISTICO			PROPIEDAD DEL RECURSO TURISTICO	
Conservación			Privado	
ADMINISTRADO POR			FUENTES BIBLIOGRAFICAS	
Arquímedes Gonzales Vela				
MATERIAL AUDIOVISUAL ACTUAL DEL RECURSO				INTITUCION/ RESPONSABLE DEL LLENADO DE LA FICHA
FOTOS	VIDEOS	CD	OTROS	Instituto de Investigación de la Amazonía Peruana - IIAP
X				GABRIELA DEL AGUILA Fecha: 09/09/2011

FUENTE: MODELO DE FICHA ELABORADO POR HENRY GINES, ADAPTADA DE MINCETUR/DM, 2008

ANEXO N° 8. FICHA TECNICA DEL TRAPICHE DEL FUNDO CARMENCITA

FICHA TECNICA N°		NOMBRE DEL RECURSO O ATRACTIVO TURISTICO		
008		TRAPICHE DEL FUNDO CARMENCITA		
UBIGEO		HOJA DE RUTA		
PAIS				
Perú				
REGION				
Loreto				
PROVINCIA				
Maynas				
DISTRITO				
San Juan Bautista				
SECTOR				
Paraíso				
ALTITUD		<p>Image © 2011 DigitalGlobe Image © 2011 TerraMetrics © 2011 Google Image © 2011 GeoEye</p> <p>Fechas de Imágenes: 11/2/2010</p> <p>18 M 691883.93 m, E: 9570470.57 m S elevación: 99 m</p> <p>Alt: 0.0, 53.91 km</p>		
103 m.s.n.m.				
UTM				
18 M 678963 9553277				
CATEGORIA	TIPO	SUB – TIPO	JERARQUIA	
Realizaciones Técnicas Científicas o Artísticas Contemporáneas	Explotaciones Industriales	Trapiche		
DESCRIPCION		IMÁGENES		
<p>Ubicado a 50 km de la ciudad de Iquitos aguas arriba del río Itaya, sobre la margen derecha, distrito de San Juan Bautista, en el centro poblado Paraíso. Presenta una extensión de 4.5 ha aproximadamente de caña dulce, destinadas a la elaboración de agua ardiente, que es comercializado principalmente en el mercado Belén.</p> <p>Las actividades del proceso de elaboración de agua ardiente desde la cosecha de la caña, son adecuadas para la realización del turismo vivencial y de experiencia</p> <p>Los propietarios tienen interés en recibir visitantes.</p>				
PARTICULARIDADES		ESTADO ACTUAL		

Mayor productor de agua ardiente del centro poblado Paraíso		Regular, presenta inadecuadas condiciones higiénicas			
OBSERVACIONES		TIPO DE VISITANTES			
El trapiche no presenta las debidas condiciones higiénicas, por lo que necesita fortalecer el ambiente con materiales adecuados para el almacenamiento del jugo de caña y el destilador.		EXTRANJERO	NACIONAL	REGIONAL	LOCAL
					4
ACCESO HACIA EL RECURSO					
TERRESTRE: <input checked="" type="checkbox"/> A pie <input checked="" type="checkbox"/> Automóvil particular Automóvil particular y a pie Automóvil particular y en acémila Acémila Acémila y bus público Bus público Bus turístico Bus turístico y en acémila <input checked="" type="checkbox"/> A caballo <input checked="" type="checkbox"/> Combi Camioneta de doble tracción Ferrocarril Mini-bus público Mini-bus turístico Mini-bus turístico y a pie Mini-bus turístico y en acémila Mototaxi Taxi Taxi turístico Taxi y a pie Taxi turístico y a pie Otro (especificar el tipo)			AEREO: Avión Avioneta Helicóptero Otro (especificar el tipo) MARITIMO: Barco Bote Deslizador Yate Otro (especificar el tipo) LACUSTRE / FLUVIAL: Barco Balsa <input checked="" type="checkbox"/> Bote <input checked="" type="checkbox"/> Deslizador Lancha Yate Canoa Otro (especificar el tipo)		
RUTA DE ACCESO DESDE LA CAPITAL PROVINCIAL					
Nº DE RECORRIDO Y TRAMO	ACCESO	TRANSPORTE	VIA DE ACCESO	KILOMETROS	HORAS
1. Iquitos – Paraíso	Fluvial	Bote motor 15 hp	Río Itaya	50 km	8:00
TOTAL				50 km	8:00
2. Iquitos – km 32 carretera Iq.- Nt	Terrestre	Camioneta 4 x 4	Carretera asfaltada	32 km	0:30
3. km 32 carretera Iq.- Nt – Paraíso	Terrestre	Camioneta 4 x 4	Carretera carrozable	9.8 km	1:30
TOTAL				41.8 km	2:00
GRADOS DE DIFICULTAD DE ACCESO AL RECURSO		GRADO DE DIFICULTAD FISICA		GRADO DE DIFICULTAD TECNICA	
		2		2	
TIPO DE INGRESO			EPOCA PROPICIA DE VISITA AL RECURSO		
<input checked="" type="checkbox"/> Libre <input checked="" type="checkbox"/> Previa presentación de boleto o ticket <input checked="" type="checkbox"/> Semi-restringido <input type="checkbox"/> Otro			<input checked="" type="checkbox"/> Todo el año <input type="checkbox"/> Esporádicamente – algunos meses (Diciembre – Julio) <input type="checkbox"/> Fines de semana <input type="checkbox"/> Feriados		
HORARIO DE VISITAS			ESPECIFICACIONES		
Todo el año					

INFRAESTRUCTURA	
DENTRO DEL RECURSO	FUERA DEL RECURSO
Agua Desagüe Luz Teléfono Alcantarillado Señalización Otra	Agua Desagüe Luz Teléfono (Señal Claro y Movistar) Alcantarillado Señalización Otra
ACTIVIDADES DESARROLLADAS DENTRO DEL RECURSO TURÍSTICO	
NATURALEZA Observación de aves Observación de fauna Observación de flora DEPORTE / AVENTURA Ala delta X Caminata Caza Ciclismo Camping Escalada en hielo Escalada en roca Esquí sobre hielo Motocross Parapente Pesca de altura Pesca sub marina Puenting Sandboard Tabla Hawaiana (Surfing) DEPORTES ACUATICOS Buceo Canotaje Esquí acuático Kayak Motonáutica Natación Pesca deportiva Remo Vela (Windsurf)	PASEOS Cruceros Paseos en bote Paseos en caballitos de totora Paseos a caballo Paseos en carruaje Paseos en lancha o canoa Paseos en pedalones Paseos en yate Excursiones Sobre vuelo en aeronave FOLCLORE Actividades religiosas y/o patronales Ferias Degustación de platos típicos Rituales místicos OTROS Actividades culturales Actividades sociales Compras de artesanías Estudios de investigación Realización de eventos Toma de fotografías y filmaciones Otro
SERVICIOS ACTUALES DENTRO DEL RECURSO	
ALOJAMIENTO: Hoteles Apart-Hoteles Hostales	Albergues Casas de hospedaje Eco-lodges Resorts Otro
ALIMENTACIÓN: Restaurantes Snacks Kiosco o venta de comiday o bebidas	Bares Fuente de soda Cafeterías Venta de comida rápida Otro

OTROS SERVICIOS: Agencias de viajes Alquiler de caballos Alquiler de pedales Alquiler de bicicletas Alquiler de botes Alquiler de carruajes Alquiler de equipo para turismo de aventura Bancos - Cajeros Casa de cambio Centro de interpretación Facilidades para los discapacitados Museos de sitio Oficina de información		Seguridad/POLTUR Servicios higiénicos Señalización turística Servicios de guiados Servicio de correos Servicio de estacionamiento Servicio de fax Servicios de internet Servicios de salvavidas Servicio de taxis Tópico Venta de Artesanía Venta de material informativo (libros, revistas, postales, videos, etc.) Venta de materiales para fotografías Religiosos
LUGARES DE ESPARCIMIENTO: Discotecas Peñas Cines o teatros Casinos de juego		Night clubs Máquinas tragamonedas Pubs Juegos infantiles Otros
SERVICIOS ACTUALES FUERA DEL RECURSO		
ALOJAMIENTO: Hoteles Apart-Hoteles Hostales	X	Albergues Casas de hospedaje Eco-lodges Resorts Otro (local comunal)
ALIMENTACIÓN: Restaurantes Snacks Kiosco o venta de comida y/o bebidas		Bares Fuente de soda Cafeterías Venta de comida rápida Otro (Bodega, comedor popular)
OTROS SERVICIOS: Agencias de viajes Alquiler de caballos Alquiler de pedales Alquiler de bicicletas Alquiler de botes Alquiler de carruajes Alquiler de equipo para turismo de aventura Bancos - Cajeros Casa de cambio Centro de interpretación Facilidades para los discapacitados Museos de sitio Oficina de información	X	Seguridad/POLTUR Servicios higiénicos (en el centro educativo) Señalización turística Servicios de guiados Servicio de correos Servicio de estacionamiento Servicio de fax Servicios de internet Servicios de salvavidas Servicio de taxis Tópico Venta de artesanía Venta de material informativo (libros, revistas, postales, videos, etc.) Venta de materiales para fotografías Religiosos
LUGARES DE ESPARCIMIENTO: Discotecas Peñas Cines o teatros Casinos de juego		Night clubs Máquinas tragamonedas Pubs Juegos infantiles Otros

DATOS COMPLEMENTARIOS				
USO DEL RECURSO TURISTICO			PROPIEDAD DEL RECURSO TURISTICO	
Elaboración de agua ardiente			Privado	
ADMINISTRADO POR			FUENTES BIBLIOGRAFICAS	
Arquímedes Gonzales Vela				
MATERIAL AUDIOVISUAL ACTUAL DEL RECURSO			INTITUCION/ RESPONSABLE DEL LLENADO DE LA FICHA	
FOTOS	VIDEOS	CD	OTROS	Instituto de Investigación de la Amazonía Peruana - IIAP
X				GABRIELA DEL AGUILA Fecha: 09/09/2011

FUENTE: MODELO DE FICHA ELABORADO POR HENRY GINES, ADAPTADA DE MINCETUR/DM, 2008

ANEXO Nº 9. FICHA TECNICA DEL TRAPICHE DEL FONDO PAIMA

FICHA TECNICA Nº	NOMBRE DEL RECURSO O ATRACTIVO TURISTICO		
009	TRAPICHE DEL FONDO PAIMA		
UBIGEO	HOJA DE RUTA		
PAIS			
Perú			
REGION			
Loreto			
PROVINCIA			
Maynas			
DISTRITO			
San Juan Bautista			
SECTOR			
San Antonio			
ALTITUD			
96 m.s.n.m.			
UTM			
18 M 680004 9554957			
CATEGORIA	TIPO	SUB – TIPO	JERARQUIA
Realizaciones Técnicas Científicas o Artísticas Contemporáneas	Explotaciones Industriales	Trapiche	
DESCRIPCION	IMÁGENES		
<p>Ubicado a 47 km de la ciudad de Iquitos aguas arriba del río Itaya, sobre la margen derecha, distrito de San Juan Bautista, en el centro poblado San Antonio. Presenta una extensión de 8 ha aproximadamente de caña dulce, destinadas a la elaboración de agua ardiente con 17.5% de alcohol, que es comercializado principalmente en el mercado Belén. Además 2 ha de está designada para pastizal para alimento de ganados.</p> <p>Las actividades del proceso de elaboración de agua ardiente desde la cosecha de la caña, son adecuadas para la realización del turismo vivencial y de experiencia</p> <p>Los propietarios tienen interés en recibir visitantes.</p>			

PARTICULARIDADES		ESTADO ACTUAL			
Mayor productor de agua ardiente del centro poblado San Antonio		Regular, presenta inadecuadas condiciones higiénicas			
OBSERVACIONES		TIPO DE VISITANTES			
El trapiche no presenta las debidas condiciones higiénicas, por lo que necesita fortalecer el ambiente con materiales adecuados para el almacenamiento del jugo de caña y el destilador. En el centro poblado de San Antonio existen 35 trapiches, que cuentan con una extensión aproximada de 400 ha de caña de azúcar.		EXTRANJERO	NACIONAL	REGIONAL	LOCAL
					4
ACCESO HACIA EL RECURSO					
TERRESTRE:			AEREO:		
<input checked="" type="checkbox"/> A pie <input checked="" type="checkbox"/> Automóvil particular <input type="checkbox"/> Automóvil particular y a pie <input type="checkbox"/> Automóvil particular y en acémila <input type="checkbox"/> Acémila <input type="checkbox"/> Acémila y bus público <input type="checkbox"/> Bus público <input type="checkbox"/> Bus turístico <input type="checkbox"/> Bus turístico y en acémila <input checked="" type="checkbox"/> A caballo <input checked="" type="checkbox"/> Combi <input type="checkbox"/> Camioneta de doble tracción <input type="checkbox"/> Ferrocarril <input type="checkbox"/> Mini-bus público <input type="checkbox"/> Mini-bus turístico <input type="checkbox"/> Mini-bus turístico y a pie <input type="checkbox"/> Mini-bus turístico y en acémila <input type="checkbox"/> Mototaxi <input type="checkbox"/> Taxi <input type="checkbox"/> Taxi turístico <input type="checkbox"/> Taxi y a pie <input type="checkbox"/> Taxi turístico y a pie <input type="checkbox"/> Otro (especificar el tipo)			<input type="checkbox"/> Avión <input type="checkbox"/> Avioneta <input type="checkbox"/> Helicóptero <input type="checkbox"/> Otro (especificar el tipo) MARITIMO: <input type="checkbox"/> Barco <input type="checkbox"/> Bote <input type="checkbox"/> Deslizador <input type="checkbox"/> Yate <input type="checkbox"/> Otro (especificar el tipo) LACUSTRE / FLUVIAL: <input type="checkbox"/> Barco <input type="checkbox"/> Balsa <input checked="" type="checkbox"/> Bote <input checked="" type="checkbox"/> Deslizador <input type="checkbox"/> Lancha <input type="checkbox"/> Yate <input type="checkbox"/> Canoa <input type="checkbox"/> Otro (especificar el tipo)		
RUTA DE ACCESO DESDE LA CAPITAL PROVINCIAL					
Nº DE RECORRIDO Y TRAMO	ACCESO	TRANSPORTE	VIA DE ACCESO	KILOMETROS	HORAS
1. Iquitos – Paraíso	Fluvial	Bote motor 15 hp	Río Itaya	47 km	7:00
TOTAL				47 km	7:00
2. Iquitos – km 32 carretera Iq.- Nt	Terrestre	Camioneta 4 x 4	Carretera asfaltada	32 km	0:30
3. km 32 carretera Iq.- Nt – Paraíso	Terrestre	Camioneta 4 x 4	Carretera carrozable	7.5 km	1:00
TOTAL				39.5 km	1:30
GRADOS DE DIFICULTAD DE ACCESO AL RECURSO		GRADO DE DIFICULTAD FISICA		GRADO DE DIFICULTAD TECNICA	
		2		2	
TIPO DE INGRESO			EPOCA PROPICIA DE VISITA AL RECURSO		
<input checked="" type="checkbox"/> Libre <input type="checkbox"/> Previa presentación de boleto o ticket <input type="checkbox"/> Semi-restringido <input type="checkbox"/> Otro			<input checked="" type="checkbox"/> Todo el año <input type="checkbox"/> Esporádicamente – algunos meses (Diciembre – Julio) <input type="checkbox"/> Fines de semana <input type="checkbox"/> Feriados		
HORARIO DE VISITAS			ESPECIFICACIONES		

Todo el año	
INFRAESTRUCTURA	
DENTRO DEL RECURSO	FUERA DEL RECURSO
Agua Desagüe Luz Teléfono Alcantarillado Señalización Otra	Agua Desagüe Luz X Teléfono (Señal Claro y Movistar) Alcantarillado Señalización Otra
ACTIVIDADES DESARROLLADAS DENTRO DEL RECURSO TURISTICO	
NATURALEZA Observación de aves Observación de fauna Observación de flora DEPORTE / AVENTURA X Ala delta Caminata X Caza Ciclismo Camping Escalada en hielo Escalada en roca Esquí sobre hielo Motocross Parapente Pesca de altura Pesca sub marina Puenting Sandboard Tabla Hawaiana (Surfing) DEPORTES ACUATICOS Buceo Canotaje Esquí acuático Kayak Motonáutica Natación Pesca deportiva Remo Vela (Windsurf)	PASEOS Cruceros Paseos en bote Paseos en caballitos de totora Paseos a caballo Paseos en carruaje Paseos en lancha o canoa Paseos en pedalones Paseos en yate Excursiones Sobre vuelo en aeronave FOLCLORE Actividades religiosas y/o patronales Ferias Degustación de platos típicos Rituales místicos OTROS Actividades culturales Actividades sociales Compras de artesanías Estudios de investigación Realización de eventos Toma de fotografías y filmaciones Otro
SERVICIOS ACTUALES DENTRO DEL RECURSO	
ALOJAMIENTO: Hoteles Apart-Hoteles Hostales	Albergues Casas de hospedaje Eco-lodges Resorts Otro
ALIMENTACIÓN:	Bares

	Restaurantes Snacks Kiosco o venta de comida y/o bebidas		Fuente de soda Cafeterías Venta de comida rápida Otro
	OTROS SERVICIOS: Agencias de viajes Alquiler de caballos Alquiler de pedalones Alquiler de bicicletas Alquiler de botes Alquiler de carruajes Alquiler de equipo para turismo de aventura Bancos - Cajeros Casa de cambio Centro de interpretación Facilidades para los discapacitados Museos de sitio Oficina de información		Seguridad/POLTUR Servicios higiénicos Señalización turística Servicios de guiados Servicio de correos Servicio de estacionamiento Servicio de fax Servicios de internet Servicios de salvavidas Servicio de taxis Tópico Venta de Artesanía Venta de material informativo (libros, revistas, postales, videos, etc.) Venta de materiales para fotografías Religiosos
	LUGARES DE ESPARCIMIENTO: Discotecas Peñas Cines o teatros Casinos de juego		Night clubs Máquinas tragamonedas Pubs Juegos infantiles Otros
SERVICIOS ACTUALES FUERA DEL RECURSO			
	ALOJAMIENTO: Hoteles Apart-Hoteles Hostales	X	Albergues Casas de hospedaje Eco-lodges Resorts Otro (local comunal)
	ALIMENTACIÓN: Restaurantes Snacks Kiosco o venta de comida y/o bebidas	X	Bares Fuente de soda Cafeterías Venta de comida rápida Otro (Bodega, comedor popular)
	OTROS SERVICIOS: Agencias de viajes Alquiler de caballos Alquiler de pedalones Alquiler de bicicletas Alquiler de botes Alquiler de carruajes Alquiler de equipo para turismo de aventura Bancos - Cajeros Casa de cambio Centro de interpretación Facilidades para los discapacitados Museos de sitio Oficina de información	X	Seguridad/POLTUR Servicios higiénicos Señalización turística Servicios de guiados Servicio de correos Servicio de estacionamiento Servicio de fax Servicios de internet Servicios de salvavidas Servicio de taxis Tópico (Posta Médica) Venta de artesanía Venta de material informativo (libros, revistas, postales, videos, etc.) Venta de materiales para fotografías Religiosos
	LUGARES DE ESPARCIMIENTO: Discotecas Peñas		Night clubs Máquinas tragamonedas Pubs

Cines o teatros		Juegos infantiles	
Casinos de juego		Otros	
DATOS COMPLEMENTARIOS			
USO DEL RECURSO TURISTICO		PROPIEDAD DEL RECURSO TURISTICO	
Elaboración de agua ardiente		Privado	
ADMINISTRADO POR		FUENTES BIBLIOGRAFICAS	
Desiderio Paima Huansi			
MATERIAL AUDIOVISUAL ACTUAL DEL RECURSO		INTITUCION/ RESPONSABLE DEL LLENADO DE LA FICHA	
FOTOS	VIDEOS	CD	OTROS
X			
		Instituto de Investigación de la Amazonía Peruana - IIAP	
		GABRIELA DEL AGUILA	Fecha: 10/09/2011

FUENTE: MODELO DE FICHA ELABORADO POR HENRY GINES, ADAPTADA DE MINCETUR/DM, 2008

ANEXO N° 10. FICHA TECNICA DE LA COCHA MANGAPOZA

FICHA TECNICA N°		NOMBRE DEL RECURSO O ATRACTIVO TURISTICO		
010		COCHA MANGAPOZA		
UBIGEO	HOJA DE RUTA			
PAIS				
Perú				
REGION				
Loreto				
PROVINCIA				
Maynas				
DISTRITO				
San Juan Bautista				
SECTOR				
San Antonio				
ALTITUD	82 m.s.n.m.			
UTM	18 M 680911 9555972			
CATEGORIA	TIPO	SUB – TIPO	JERARQUIA	
Sitios Naturales	Cuerpos de agua	Lago		
DESCRIPCION		IMÁGENES		
<p>Ubicado a 45 km de la ciudad de Iquitos aguas arriba del río Itaya, sobre la margen izquierda, distrito de San Juan Bautista, en la jurisdicción del centro poblado San Antonio. Presenta un espejo de agua de 6 ha, con 2 m.de profundidad, de color crema. Es utilizada solo por los pobladores del centro poblado San Antonio para realizar pesca de subsistencia, presentando buenas condiciones de conservación. Se encuentran especies de peces como el Tucunare, acarahuasu, llambina, boquichico, yaraqui, doncella, zungaro, con presencia de aves acuáticas como martin pescador, catalán, y especies maderables como pashaco, sacha caimito, caimitillo, mari mari alrededor de la cocha.</p>				
PARTICULARIDADES		ESTADO ACTUAL		

		Buena, por que no utilizan contaminantes para la pesca y no permiten el ingreso de pesca masiva.			
OBSERVACIONES		TIPO DE VISITANTES			
Cuerpo de agua con facilidad de pescar		EXTRANJERO	NACIONAL	REGIONAL	LOCAL
					4
ACCESO HACIA EL RECURSO					
TERRESTRE:			AEREO:		
<input checked="" type="checkbox"/>	A pie		Avión		
<input checked="" type="checkbox"/>	Automóvil particular		Avioneta		
	Automóvil particular y a pie		Helicóptero		
	Automóvil particular y en acémila		Otro (especificar el tipo)		
	Acémila		MARITIMO:		
	Acémila y bus público		Barco		
	Bus público		Bote		
	Bus turístico		Deslizador		
	Bus turístico y en acémila		Yate		
	A caballo		Otro (especificar el tipo)		
<input checked="" type="checkbox"/>	Combi		LACUSTRE / FLUVIAL:		
	Camioneta de doble tracción		Barco		
	Ferrocarril		Balsa		
	Mini-bus público		<input checked="" type="checkbox"/> Bote		
	Mini-bus turístico		<input checked="" type="checkbox"/> Deslizador		
	Mini-bus turístico y a pie		Lancha		
	Mini-bus turístico y en acémila		Yate		
	Mototaxi		Canoa		
	Taxi		Otro (especificar el tipo)		
	Taxi turístico				
	Taxi y a pie				
	Taxi turístico y a pie				
	Otro (especificar el tipo)				
RUTA DE ACCESO DESDE LA CAPITAL PROVINCIAL					
Nº DE RECORRIDO Y TRAMO	ACCESO	TRANSPORTE	VIA DE ACCESO	KILOMETROS	HORAS
1. Iquitos – Cocha Mangapoza	Fluvial	Bote motor 15 hp	Río Itaya	45 km	6:40
TOTAL				45 km	6:40
2. Iquitos – km 32 carretera Iq.- Nt	Terrestre	Camioneta 4 x 4	Carretera asfaltada	32 km	0:30
3. km 32 carretera Iq.- Nt – Paraíso	Terrestre	Camioneta 4 x 4	Carretera carrozable	7.5 km	1:00
4. Paraíso – Cocha Mangapoza	Fluvial	Bote motor 15 hp	Río Itaya	2 km	0:20
TOTAL				41.5 km	1:50
GRADOS DE DIFICULTAD DE ACCESO AL RECURSO		GRADO DE DIFICULTAD FISICA		GRADO DE DIFICULTAD TECNICA	
		2		2	
TIPO DE INGRESO			EPOCA PROPICIA DE VISITA AL RECURSO		
<input checked="" type="checkbox"/>	Libre		<input checked="" type="checkbox"/>		
	Previa presentación de boleto o ticket		Todo el año		
	Semi-restringido (previa autorización de la autoridad municipal)		Esporádicamente – algunos meses (Diciembre – Julio)		
	Otro		Fines de semana		
			Feriados		
HORARIO DE VISITAS			ESPECIFICACIONES		
Todo el día					

INFRAESTRUCTURA	
DENTRO DEL RECURSO	FUERA DEL RECURSO (SAN ANTONIO)
Agua Desagüe Luz Teléfono Alcantarillado Señalización Otra	Agua Desagüe Luz X Teléfono (Señal Claro y Movistar) Alcantarillado Señalización Otra
ACTIVIDADES DESARROLLADAS DENTRO DEL RECURSO TURISTICO	
NATURALEZA X Observación de aves X Observación de fauna X Observación de flora DEPORTE / AVENTURA Ala delta Caminata Caza Ciclismo Camping Escalada en hielo Escalada en roca Esquí sobre hielo Motocross Parapente Pesca de altura Pesca sub marina Puenting Sandboard Tabla Hawaiana (Surfing) DEPORTES ACUATICOS Buceo Canotaje Esquí acuático Kayak Motonáutica Natación X Pesca deportiva X Remo X Vela (Windsurf)	PASEOS Cruceros Paseos en bote Paseos en caballitos de totora Paseos a caballo Paseos en carruaje Paseos en lancha o canoa Paseos en pedales Paseos en yate X Excursiones Sobre vuelo en aeronave FOLCLORE Actividades religiosas y/o patronales Ferias Degustación de platos típicos Rituales místicos OTROS Actividades culturales Actividades sociales Compras de artesanías Estudios de investigación Realización de eventos Toma de fotografías y filmaciones Otro X
SERVICIOS ACTUALES DENTRO DEL RECURSO	
ALOJAMIENTO: Hoteles Apart-Hoteles Hostales	Albergues Casas de hospedaje Eco-lodges Resorts Otro
ALIMENTACIÓN: Restaurantes Snacks	Bares Fuente de soda Cafeterías Venta de comida rápida

	Kiosco o venta de comida o bebidas		Otro
	OTROS SERVICIOS: Agencias de viajes Alquiler de caballos Alquiler de pedalones Alquiler de bicicletas Alquiler de botes Alquiler de carruajes Alquiler de equipo para turismo de aventura Bancos - Cajeros Casa de cambio Centro de interpretación Facilidades para los discapacitados Museos de sitio Oficina de información		Seguridad/POLTUR Servicios higiénicos Señalización turística Servicios de guiados Servicio de correos Servicio de estacionamiento Servicio de fax Servicios de internet Servicios de salvavidas Servicio de taxis Tópico Venta de Artesanía Venta de material informativo (libros, revistas, postales, videos, etc.) Venta de materiales para fotografías Religiosos
	LUGARES DE ESPARCIMIENTO: Discotecas Peñas Cines o teatros Casinos de juego		Night clubs Máquinas tragamonedas Pubs Juegos infantiles Otros
SERVICIOS ACTUALES FUERA DEL RECURSO (SAN ANTONIO)			
	ALOJAMIENTO: Hoteles Apart-Hoteles Hostales	X	Albergues Casas de hospedaje Eco-lodges Resorts Otro (local comunal)
	ALIMENTACIÓN: Restaurantes Snacks Kiosco o venta de comida y/o bebidas	X	Bares Fuente de soda Cafeterías Venta de comida rápida Otro (Bodega, comedor popular)
	OTROS SERVICIOS: Agencias de viajes Alquiler de caballos Alquiler de pedalones Alquiler de bicicletas Alquiler de botes Alquiler de carruajes Alquiler de equipo para turismo de aventura Bancos - Cajeros Casa de cambio Centro de interpretación Facilidades para los discapacitados Museos de sitio Oficina de información	X	Seguridad/POLTUR Servicios higiénicos Señalización turística Servicios de guiados Servicio de correos Servicio de estacionamiento Servicio de fax Servicios de internet Servicios de salvavidas Servicio de taxis Tópico (Posta Médica) Venta de artesanía Venta de material informativo (libros, revistas, postales, videos, etc.) Venta de materiales para fotografías Religiosos
	LUGARES DE ESPARCIMIENTO: Discotecas Peñas Cines o teatros		Night clubs Máquinas tragamonedas Pubs Juegos infantiles

Casinos de juego				Otros	
DATOS COMPLEMENTARIOS					
USO DEL RECURSO TURISTICO			PROPIEDAD DEL RECURSO TURISTICO		
Pesca de subsistencia			Público		
ADMINISTRADO POR			FUENTES BIBLIOGRAFICAS		
MATERIAL AUDIOVISUAL ACTUAL DEL RECURSO				INTITUCION/ RESPONSABLE DEL LLENADO DE LA FICHA	
FOTOS	VIDEOS	CD	OTROS	Instituto de Investigación de la Amazonía Peruana - IIAP	
X				GABRIELA DEL AGUILA	Fecha: 10/09/2011

FUENTE: MODELO DE FICHA ELABORADO POR HENRY GINES, ADAPTADA DE MINCETUR/DM, 2008

ANEXO N° 11. FICHA TECNICA DEL BOSQUE DE RESERVA COMUNAL DEL CENTRO POBLADO SOLEDAD

FICHA TECNICA N°		NOMBRE DEL RECURSO O ATRACTIVO TURISTICO		
011		BOSQUE DE RESERVA COMUNAL DEL CENTRO POBLADO SOLEDAD		
UBIGEO		HOJA DE RUTA		
PAIS				
Perú				
REGION				
Loreto				
PROVINCIA				
Maynas				
DISTRITO				
San Juan Bautista				
SECTOR				
Soledad				
ALTITUD				
87 m.s.n.m.		<p>Composición florística homogénea Renacañales de 15 mt. De altura</p>		
UTM		<p>18 M 682084 9558651</p>		
CATEGORIA		TIPO	SUB – TIPO	JERARQUIA
Sitios Naturales		Lugares pintorescos	Bosques	
DESCRIPCION		IMÁGENES		
<p>Ubicado a 38 km de la ciudad de Iquitos aguas arriba del río Itaya, sobre la margen derecha, distrito de San Juan Bautista, en el centro poblado Soledad. Comprende 120 ha, donde se observan árboles maderables de gran tamaño como machimango, mari mari, quillosisa, moena, cumala, cumaceba, capirona, capinuri, catahua entre o tros. Presencia de fauna silvestre. Presenta zonas con composición florística homogénea renacañales que presenta zancos de hasta 15 metros de altura con extensiones de 10 metros de ancho, en 3 ha.</p>				

PARTICULARIDADES		ESTADO ACTUAL			
		Buena, por presentar especies de flora y fauna que no se encuentran en los centros poblados cercanos			
OBSERVACIONES		TIPO DE VISITANTES			
<p>La comunidad tiene salida al kilómetro 15, 21 y 25 de la carretera de Iquitos a Nauta.</p> <p>El área es visitada por alumnos de la universidad y el tecnológico para realizar estudio social y prácticas de campo de interpretación ambiental.</p> <p>En época de vaciante es visitada con mayor frecuencia por pobladores cercanos para la utilización de la playa del puerto principal.</p>		EXTRANJERO	NACIONAL	REGIONAL	LOCAL
				2	4
ACCESO HACIA EL RECURSO					
TERRESTRE: <input type="checkbox"/> A pie <input checked="" type="checkbox"/> Automóvil particular Automóvil particular y a pie Automóvil particular y en acémila Acémila Acémila y bus público Bus público Bus turístico Bus turístico y en acémila A caballo <input checked="" type="checkbox"/> Combi Camioneta de doble tracción Ferrocarril Mini-bus público Mini-bus turístico Mini-bus turístico y a pie Mini-bus turístico y en acémila Mototaxi Taxi Taxi turístico Taxi y a pie Taxi turístico y a pie Otro (especificar el tipo)			AEREO: Avión Avioneta Helicóptero Otro (especificar el tipo) MARITIMO: Barco Bote Deslizador Yate Otro (especificar el tipo) LACUSTRE / FLUVIAL: Barco Balsa <input checked="" type="checkbox"/> Bote <input checked="" type="checkbox"/> Deslizador Lancha Yate Canoa Otro (especificar el tipo)		
RUTA DE ACCESO DESDE LA CAPITAL PROVINCIAL					
Nº DE RECORRIDO Y TRAMO	ACCESO	TRANSPORTE	VIA DE ACCESO	KILOMETROS	HORAS
1. Iquitos – Soledad	Fluvial	Bote motor 15 hp	Río Itaya	38 km	4:00
TOTAL				38 km	4:00
2. Iquitos – km 21 carretera Iq.- Nt	Terrestre	Camioneta 4 x 4	Carretera asfaltada	21 km	0:20
3. km 21 carretera Iq.- Nt – El Milagro - Soledad	Terrestre	Camioneta 4 x 4	Carretera carrozable	8 km	1:00
TOTAL				29 km	1:20
GRADOS DE DIFICULTAD DE ACCESO AL RECURSO		GRADO DE DIFICULTAD FISICA		GRADO DE DIFICULTAD TECNICA	
		2		2	
TIPO DE INGRESO			EPOCA PROPICIA DE VISITA AL RECURSO		
<input type="checkbox"/> Libre <input type="checkbox"/> Previa presentación de boleto o ticket <input checked="" type="checkbox"/> Semi-restringido (previa autorización de la autoridad)			<input checked="" type="checkbox"/> Todo el año Esporádicamente – algunos meses (Diciembre – Julio) Fines de semana		

municipal) Otro	Feriatos
HORARIO DE VISITAS	ESPECIFICACIONES
Todo el día	

INFRAESTRUCTURA	
DENTRO DEL RECURSO	FUERA DEL RECURSO (SOLEDAD)
Agua Desagüe Luz Teléfono Alcantarillado Señalización Otra	Agua Desagüe Luz (generador) X Teléfono (Teléfono satelital rural) X Alcantarillado Señalización Otra
ACTIVIDADES DESARROLLADAS DENTRO DEL RECURSO TURISTICO	
NATURALEZA X Observación de aves X Observación de fauna X Observación de flora DEPORTE / AVENTURA Ala delta Caminata Caza Ciclismo Camping Escalada en hielo Escalada en roca Esquí sobre hielo Motocross Parapente Pesca de altura Pesca sub marina Puenting Sandboard Tabla Hawaiana (Surfing) DEPORTES ACUATICOS Buceo Canotaje Esquí acuático Kayak Motonáutica Natación Pesca deportiva Remo Vela (Windsurf)	PASEOS Cruceros Paseos en bote Paseos en caballitos de totora Paseos a caballo Paseos en carruaje Paseos en lancha o canoa Paseos en pedalones Paseos en yate Excursiones Sobre vuelo en aeronave FOLCLORE Actividades religiosas y/o patronales Ferias Degustación de platos típicos Rituales místicos OTROS Actividades culturales Actividades sociales Compras de artesanías Estudios de investigación Realización de eventos Toma de fotografías y filmaciones Otro
SERVICIOS ACTUALES DENTRO DEL RECURSO	
ALOJAMIENTO:	Albergues Casas de hospedaje

	Hoteles Apart-Hoteles Hostales		Eco-lodges Resorts Otro
	ALIMENTACIÓN: Restaurantes Snacks Kiosco o venta de comida y/o bebidas		Bares Fuente de soda Cafeterías Venta de comida rápida Otro
	OTROS SERVICIOS: Agencias de viajes Alquiler de caballos Alquiler de pedales Alquiler de bicicletas Alquiler de botes Alquiler de carruajes Alquiler de equipo para turismo de aventura Bancos - Cajeros Casa de cambio Centro de interpretación Facilidades para los discapacitados Museos de sitio Oficina de información		Seguridad/POLTUR Servicios higiénicos Señalización turística Servicios de guiados Servicio de correos Servicio de estacionamiento Servicio de fax Servicios de internet Servicios de salvavidas Servicio de taxis Tópico Venta de Artesanía Venta de material informativo (libros, revistas, postales, videos, etc.) Venta de materiales para fotografías Religiosos
	LUGARES DE ESPARCIMIENTO: Discotecas Peñas Cines o teatros Casinos de juego		Night clubs Máquinas tragamonedas Pubs Juegos infantiles Otros
SERVICIOS ACTUALES FUERA DEL RECURSO (SOLEDAD)			
	ALOJAMIENTO: Hoteles Apart-Hoteles Hostales	X	Albergues Casas de hospedaje Eco-lodges Resorts Otro (local comunal)
	ALIMENTACIÓN: Restaurantes Snacks Kiosco o venta de comida y/o bebidas	X	Bares Fuente de soda Cafeterías Venta de comida rápida Otro (Bodega, comedor popular)
	OTROS SERVICIOS: Agencias de viajes Alquiler de caballos Alquiler de pedales Alquiler de bicicletas Alquiler de botes Alquiler de carruajes Alquiler de equipo para turismo de aventura Bancos - Cajeros Casa de cambio Centro de interpretación Facilidades para los discapacitados Museos de sitio Oficina de información	X	Seguridad/POLTUR Servicios higiénicos Señalización turística Servicios de guiados Servicio de correos Servicio de estacionamiento Servicio de fax Servicios de internet Servicios de salvavidas Servicio de taxis Tópico Venta de artesanía Venta de material informativo (libros, revistas, postales, videos, etc.) Venta de materiales para fotografías Religiosos

LUGARES DE ESPARCIMIENTO:					
Discotecas				Night clubs	
Peñas				Máquinas tragamonedas	
Cines o teatros				Pubs	
Casinos de juego				Juegos infantiles	
				Otros	
DATOS COMPLEMENTARIOS					
USO DEL RECURSO TURISTICO				PROPIEDAD DEL RECURSO TURISTICO	
Interpretación ambiental, realizada como parte de prácticas de campo del tecnológico. Aprovechamiento de recurso de flora y fauna silvestre, por parte de los pobladores.				Público	
ADMINISTRADO POR				FUENTES BIBLIOGRAFICAS	
Autoridad municipal.					
MATERIAL AUDIOVISUAL ACTUAL DEL RECURSO				INTITUCION/ RESPONSABLE DEL LLENADO DE LA FICHA	
FOTOS	VIDEOS	CD	OTROS	Instituto de Investigación de la Amazonía Peruana - IIAP	
X				GABRIELA DEL AGUILA	Fecha: 11/09/2011

FUENTE: MODELO DE FICHA ELABORADO POR HENRY GINES, ADAPTADA DE MINCETUR/DM, 2008

ANEXO N° 12. FICHA TECNICA DEL COMPOSICIÓN FLORÍSTICA HOMOGÉNEA RENACAL

FICHA TECNICA N°		NOMBRE DEL RECURSO O ATRACTIVO TURISTICO		
012		COMPOSICIÓN FLORÍSTICA HOMOGÉNEA RENACAL		
UBIGEO		HOJA DE RUTA		
PAIS				
Perú				
REGION				
Loreto				
PROVINCIA				
Maynas				
DISTRITO				
Belén				
SECTOR				
San Juan de Munich				
ALTITUD				
91 m.s.n.m.				
UTM				
18 M 686632 9565177				
CATEGORIA	TIPO	SUB – TIPO	JERARQUIA	
Sitios Naturales	Lugares pintorescos	Lugar pintoresco de Flora		
DESCRIPCION		IMÁGENES		
<p>Ubicado a 30 km de la ciudad de Iquitos aguas arriba del río Itaya, sobre la margen izquierda, distrito de San Juan Bautista, en el centro poblado San Juan de Munich. Comprende 3 ha de renacal, presentando zancos de 5 metros de altura con extensiones de 10 metros de ancho, encontrándose a solo 10 minutos la quebrada shirual.</p>				
PARTICULARIDADES		ESTADO ACTUAL		

		Buena, por presentar especies de flora y fauna que no se encuentran en los centros poblados cercanos			
OBSERVACIONES		TIPO DE VISITANTES			
La comunidad es presenta nexa hacia el río Amazonas en el centro poblado Freyre a 6km de distancia, por sendero peatonal.		EXTRANJERO	NACIONAL	REGIONAL	LOCAL
		1		2	4
ACCESO HACIA EL RECURSO					
X	TERRESTRE:	AEREO:			
	A pie Automóvil particular Automóvil particular y a pie Automóvil particular y en acémila Acémila Acémila y bus público Bus público Bus turístico Bus turístico y en acémila A caballo Combi Camioneta de doble tracción Ferrocarril Mini-bus público Mini-bus turístico Mini-bus turístico y a pie Mini-bus turístico y en acémila Mototaxi Taxi Taxi turístico Taxi y a pie Taxi turístico y a pie Otro (especificar el tipo)	Avión Avioneta Helicóptero Otro (especificar el tipo) MARITIMO: Barco Bote Deslizador Yate Otro (especificar el tipo) LACUSTRE / FLUVIAL: Barco Balsa X Bote X Deslizador Lancha Yate Canoa Otro (especificar el tipo)			
RUTA DE ACCESO DESDE LA CAPITAL PROVINCIAL					
Nº DE RECORRIDO Y TRAMO	ACCESO	TRANSPORTE	VIA DE ACCESO	KILOMETROS	HORAS
1. Iquitos – San Juan de Munich	Fluvial	Bote motor 15 hp	Río Itaya	30 km	3:00
2. San Juan de Munich - Renacal	Terrestre	A pie	Sendero	0.5 km	0:10
TOTAL				38 km	4:00
GRADOS DE DIFICULTAD DE ACCESO AL RECURSO		GRADO DE DIFICULTAD FISICA		GRADO DE DIFICULTAD TECNICA	
		2		2	
TIPO DE INGRESO			EPOCA PROPICIA DE VISITA AL RECURSO		
X	Libre Previa presentación de boleto o ticket Semi-restringido Otro		X	Todo el año Esporádicamente – algunos meses Fines de semana Feriados	
HORARIO DE VISITAS			ESPECIFICACIONES		
Todo el día					

INFRAESTRUCTURA

DENTRO DEL RECURSO		FUERA DEL RECURSO (SAN JUAN DE MUNICH)	
	Agua Desagüe Luz Teléfono Alcantarillado Señalización Otra	X X	Agua (Planta potable) Desagüe Luz (a partir de las 7:00 pm.) Teléfono Alcantarillado Señalización Otra
ACTIVIDADES DESARROLLADAS DENTRO DEL RECURSO TURISTICO			
	NATURALEZA Observación de aves Observación de fauna Observación de flora X DEPORTE / AVENTURA Ala delta Caminata X Caza Ciclismo Camping Escalada en hielo Escalada en roca Esquí sobre hielo Motocross Parapente Pesca de altura Pesca sub marina Puenting Sandboard Tabla Hawaiana (Surfing) DEPORTES ACUATICOS Buceo Canotaje Esquí acuático Kayak Motonáutica Natación Pesca deportiva Remo Vela (Windsurf)		PASEOS Cruceros Paseos en bote Paseos en caballitos de totora Paseos a caballo Paseos en carruaje Paseos en lancha o canoa Paseos en pedalones Paseos en yate Excursiones Sobre vuelo en aeronave X FOLCLORE Actividades religiosas y/o patronales Ferias Degustación de platos típicos X Rituales místicos OTROS Actividades culturales Actividades sociales Compras de artesanías Estudios de investigación Realización de eventos Toma de fotografías y filmaciones Otro X
SERVICIOS ACTUALES DENTRO DEL RECURSO			
	ALOJAMIENTO: Hoteles Apart-Hoteles Hostales		Albergues Casas de hospedaje Eco-lodges Resorts Otro
	ALIMENTACIÓN: Restaurantes Snacks Kiosco o venta de comida y bebidas		Bares Fuente de soda Cafeterías Venta de comida rápida Otro
	OTROS SERVICIOS:		Seguridad/POLTUR Servicios higiénicos

	Agencias de viajes Alquiler de caballos Alquiler de pedales Alquiler de bicicletas Alquiler de botes Alquiler de carruajes Alquiler de equipo para turismo de aventura Bancos - Cajeros Casa de cambio Centro de interpretación Facilidades para los discapacitados Museos de sitio Oficina de información		Señalización turística Servicios de guiados Servicio de correos Servicio de estacionamiento Servicio de fax Servicios de internet Servicios de salvavidas Servicio de taxis Tópico Venta de Artesanía Venta de material informativo (libros, revistas, postales, videos, etc.) Venta de materiales para fotografías Religiosos
	LUGARES DE ESPARCIMIENTO: Discotecas Peñas Cines o teatros Casinos de juego		Night clubs Máquinas tragamonedas Pubs Juegos infantiles Otros
SERVICIOS ACTUALES FUERA DEL RECURSO (SAN JUAN DE MUNICH)			
	ALOJAMIENTO: Hoteles Apart-Hoteles Hostales		Albergues Casas de hospedaje Eco-lodges Resorts Otro (local comunal)
	ALIMENTACIÓN: Restaurantes Snacks X Kiosco o venta de comida y/o bebidas		Bares Fuente de soda Cafeterías Venta de comida rápida Otro
	OTROS SERVICIOS: Agencias de viajes Alquiler de caballos Alquiler de pedales Alquiler de bicicletas Alquiler de botes Alquiler de carruajes Alquiler de equipo para turismo de aventura Bancos - Cajeros Casa de cambio Centro de interpretación Facilidades para los discapacitados Museos de sitio Oficina de información		Seguridad/POLTUR Servicios higiénicos Señalización turística Servicios de guiados Servicio de correos Servicio de estacionamiento Servicio de fax Servicios de internet Servicios de salvavidas Servicio de taxis X Tópico (Posta Médica) Venta de artesanía Venta de material informativo (libros, revistas, postales, videos, etc.) Venta de materiales para fotografías Religiosos
	LUGARES DE ESPARCIMIENTO: Discotecas Peñas Cines o teatros Casinos de juego		Night clubs Máquinas tragamonedas Pubs Juegos infantiles Otros (Cancha de futbol)

DATOS COMPLEMENTARIOS				
USO DEL RECURSO TURISTICO			PROPIEDAD DEL RECURSO TURISTICO	
			Público	
ADMINISTRADO POR			FUENTES BIBLIOGRAFICAS	
MATERIAL AUDIOVISUAL ACTUAL DEL RECURSO			INTITUCION/ RESPONSABLE DEL LLENADO DE LA FICHA	
FOTOS	VIDEOS	CD	OTROS	Instituto de Investigación de la Amazonía Peruana - IIAP
X				GABRIELA DEL AGUILA Fecha: 12/09/2011

FUENTE: MODELO DE FICHA ELABORADO POR HENRY GINES, ADAPTADA DE MINCETUR/DM, 2008

ANEXO N° 13. FICHA TECNICA DEL BOSQUE INUNDABLE DEL CENTRO POBLADO BUENA ESPERANZA

FICHA TECNICA N°	NOMBRE DEL RECURSO O ATRACTIVO TURISTICO		
013	BOSQUE INUNDABLE DEL CENTRO POBLADO NUEVA ESPERANZA		
UBIGEO	HOJA DE RUTA		
PAIS			
Perú			
REGION			
Loreto			
PROVINCIA			
Maynas			
DISTRITO			
San Juan Bautista			
SECTOR			
Buena Esperanza			
ALTITUD	<p>95 m.s.n.m.</p>		
UTM	<p>18 M 685900 9569137</p>		
CATEGORIA	TIPO	SUB – TIPO	JERARQUIA
Sitios Naturales	Lugares pintorescos	Bosques	
DESCRIPCION	IMÁGENES		
<p>Ubicado a 28.5 km de la ciudad de Iquitos aguas arriba del río Itaya, sobre la margen derecha, distrito de San Juan Bautista, en el centro poblado Buena Esperanza a 350 metros de penetración. Presentando una vegetación abundante de palmeras de ñejillas en un área de 5 ha aproximadamente, árboles de gran tamaño como capirona, oje, punga, bujurque caspi, machimango, capinurí, yarina, huairuro, quillosisa, topa, caimitillo, tangarana, renacos, remo caspi entre otros, que albergan lianas silvestres con formas caprichosas, gruesas y finas como uña de gato y huambé, también pashaco, uvos, shimbillo del monte, tangarana, gualaja o palo espinudo y epífitas. El bosque es inundado en épocas de creciente por la quebrada collo paico (afluente del río Itaya), pudiendo observar fauna acuática como lagartos, sábalos, palometas, bujurquis, entre otros, dejando una terraza no inundable a su alrededor, en épocas de vaciante se observa animales menores como añuje, majaz, carachupa, shiwi, añuje, mono, boa, anguila.</p>			
	<p style="text-align: center;"><i>Bromelia</i> <i>Liana</i></p>		

PARTICULARIDADES		ESTADO ACTUAL			
Presenta un circuito establecido de 3 km cruzando la quebrada collo paico.		Buena, por presentar especies florísticas de gran tamaño y lianas.			
OBSERVACIONES		TIPO DE VISITANTES			
		EXTRANJERO	NACIONAL	REGIONAL	LOCAL
				1	4
ACCESO HACIA EL RECURSO					
TERRESTRE: A pie Automóvil particular X Automóvil particular y a pie Automóvil particular y en acémila Acémila Acémila y bus público Bus público Bus turístico Bus turístico y en acémila A caballo Combi Camioneta de doble tracción Ferrocarril Mini-bus público Mini-bus turístico Mini-bus turístico y a pie Mini-bus turístico y en acémila Mototaxi Taxi Taxi turístico Taxi y a pie Taxi turístico y a pie Otro (especificar el tipo)			AEREO: Avión Avioneta Helicóptero Otro (especificar el tipo) MARITIMO: Barco Bote Deslizador Yate Otro (especificar el tipo) LACUSTRE / FLUVIAL: Barco Balsa X Bote X Deslizador Lancha Yate Canoa Otro (especificar el tipo)		
RUTA DE ACCESO DESDE LA CAPITAL PROVINCIAL					
Nº DE RECORRIDO Y TRAMO	ACCESO	TRANSPORTE	VIA DE ACCESO	KILOMETROS	HORAS
1. Iquitos – Buena Esperanza	Fluvial	Bote motor 15 hp	Río Itaya	28.5 km	2:00
TOTAL				28.5 km	2:00
2. Iquitos –Km 15 cart. Iquitos_ Nauta	Terrestre	Camioneta 4 x 4	Carretera asfaltada	15 km	0:20
3. Km 15 cart. Iquitos_ Nauta – Moralillo	Terrestre	Camioneta 4 x 4	Carretera carrozable	2 km	0:10
4. Moralillo – Buena Esperanza	Terrestre	A pie	Sendero	2 km	0:50
TOTAL				19 km	1:20
GRADOS DE DIFICULTAD DE ACCESO AL RECURSO		GRADO DE DIFICULTAD FISICA		GRADO DE DIFICULTAD TECNICA	
		2		2	
TIPO DE INGRESO			EPOCA PROPICIA DE VISITA AL RECURSO		
X	Libre Previa presentación de boleto o ticket Semi-restringido Otro		X	Todo el año Esporádicamente – algunos meses Fines de semana Feriados	

HORARIO DE VISITAS	ESPECIFICACIONES
Todo el día	

INFRAESTRUCTURA	
DENTRO DEL RECURSO	FUERA DEL RECURSO
Agua Desagüe Luz Teléfono Alcantarillado Señalización Otra	Agua (Planta potable) Desagüe Luz (a partir de las 7:00 pm.) Teléfono Alcantarillado Señalización Otra
ACTIVIDADES DESARROLLADAS DENTRO DEL RECURSO TURISTICO	
<p>NATURALEZA</p> Observación de aves Observación de fauna Observación de flora	<p>PASEOS</p> Cruceros Paseos en bote Paseos en caballitos de totora Paseos a caballo Paseos en carruaje Paseos en lancha o canoa Paseos en pedalcones Paseos en yate Excursiones Sobre vuelo en aeronave
<p>X DEPORTE / AVENTURA</p> Ala delta Caminata <p>X</p> Caza Ciclismo Camping Escalada en hielo Escalada en roca Esquí sobre hielo Motocross Parapente Pesca de altura Pesca sub marina Puenting Sandboard Tabla Hawaiana (Surfing)	<p>X FOLCLORE</p> Actividades religiosas y/o patronales Ferias Degustación de platos típicos Rituales místicos
<p>DEPORTES ACUATICOS</p> Buceo Canotaje Esquí acuático Kayak Motonáutica Natación Pesca deportiva Remo Vela (Windsurf)	<p>X OTROS</p> Actividades culturales Actividades sociales Compras de artesanías Estudios de investigación Realización de eventos Toma de fotografías y filmaciones Otro
SERVICIOS ACTUALES DENTRO DEL RECURSO	
<p>ALOJAMIENTO:</p> Hoteles Apart-Hoteles Hostales	Albergues Casas de hospedaje Eco-lodges Resorts Otro

<p>ALIMENTACIÓN:</p> <p>Restaurantes Snacks Kiosco o venta de comida y/o bebidas</p>	<p>Bares Fuente de soda Cafeterías Venta de comida rápida Otro</p>
<p>OTROS SERVICIOS:</p> <p>Agencias de viajes Alquiler de caballos Alquiler de pedales Alquiler de bicicletas Alquiler de botes Alquiler de carruajes Alquiler de equipo para turismo de aventura Bancos - Cajeros Casa de cambio Centro de interpretación Facilidades para los discapacitados Museos de sitio Oficina de información</p>	<p>Seguridad/POLTUR Servicios higiénicos Señalización turística Servicios de guiados Servicio de correos Servicio de estacionamiento Servicio de fax Servicios de internet Servicios de salvavidas Servicio de taxis Tópico Venta de Artesanía Venta de material informativo (libros, revistas, postales, videos, etc.) Venta de materiales para fotografías Religiosos</p>
<p>LUGARES DE ESPARCIMIENTO:</p> <p>Discotecas Peñas Cines o teatros Casinos de juego</p>	<p>Night clubs Máquinas tragamonedas Pubs Juegos infantiles Otros</p>
SERVICIOS ACTUALES FUERA DEL RECURSO	
<p>ALOJAMIENTO:</p> <p>Hoteles Apart-Hoteles Hostales</p>	<p>Albergues Casas de hospedaje Eco-lodges Resorts Otro (local comunal)</p>
<p>ALIMENTACIÓN:</p> <p>Restaurantes Snacks Kiosco o venta de comida y/o bebidas</p>	<p>Bares Fuente de soda Cafeterías Venta de comida rápida Otro</p>
<p>OTROS SERVICIOS:</p> <p>Agencias de viajes Alquiler de caballos Alquiler de pedales Alquiler de bicicletas Alquiler de botes Alquiler de carruajes Alquiler de equipo para turismo de aventura Bancos - Cajeros Casa de cambio Centro de interpretación Facilidades para los discapacitados Museos de sitio Oficina de información</p>	<p>Seguridad/POLTUR Servicios higiénicos Señalización turística Servicios de guiados Servicio de correos Servicio de estacionamiento Servicio de fax Servicios de internet Servicios de salvavidas Servicio de taxis Tópico Venta de artesanía Venta de material informativo (libros, revistas, postales, videos, etc.) Venta de materiales para fotografías Religiosos</p>
<p>LUGARES DE ESPARCIMIENTO:</p> <p>Discotecas</p>	<p>Night clubs Máquinas tragamonedas</p>

Peñas Cines o teatros Casinos de juego				Pubs Juegos infantiles Otros (Cancha de futbol)	
DATOS COMPLEMENTARIOS					
USO DEL RECURSO TURISTICO				PROPIEDAD DEL RECURSO TURISTICO	
				Público	
ADMINISTRADO POR				FUENTES BIBLIOGRAFICAS	
MATERIAL AUDIOVISUAL ACTUAL DEL RECURSO				INTITUCION/ RESPONSABLE DEL LLENADO DE LA FICHA	
FOTOS	VIDEOS	CD	OTROS	Instituto de Investigación de la Amazonía Peruana - IIAP	
X				GABRIELA DEL AGUILA	Fecha: 13/09/2011

FUENTE: MODELO DE FICHA ELABORADO POR HENRY GINES, ADAPTADA DE MINCETUR/DM, 2008

ANEXO N° 14. FICHA TECNICA DEL BOSQUE DE RESERVA PRIVADA DE AMARU SPIRIT

FICHA TECNICA N°		NOMBRE DEL RECURSO O ATRACTIVO TURISTICO		
014		BOSQUE DE RESERVA PRIVADA DE AMARU SPIRIT		
UBIGEO		HOJA DE RUTA		
PAIS				
Perú				
REGION				
Loreto				
PROVINCIA				
Maynas				
DISTRITO				
Belén				
SECTOR				
Puerto Alegría II Zona				
ALTITUD				
95 m.s.n.m.				
UTM				
18 M 694189 9580820				
CATEGORIA	TIPO	SUB – TIPO	JERARQUIA	
Sitios Naturales	Lugares pintorescos	Bosques		
DESCRIPCION		IMÁGENES		
<p>Ubicado a 5 km de la ciudad de Iquitos aguas arriba del río Itaya, sobre la margen izquierda, distrito de Belén, en el centro poblado Puerto Alegría II Zona. Comprende un área de 17 ha, de las cuales 8 ha son de bosque inundable y 9 ha de bosque de terraza alta. Así mismo, presenta una faja de 15 m x 100 m de camu camu en la entrada, y reforestación con frutales nativos y plantas medicinales como Uña de Gato, Chacrana, Tumbo, Sabila, Guayusa, Mullaca, Yerba luisa, Oregano, bubinzana. En medio del bosque se encuentra el albergue Amaru Spirit ocupando 1.5 ha en infraestructura.</p>				
PARTICULARIDADES		ESTADO ACTUAL		

Bosque reservado destinado al disfrute de la actividad turística.		Buena, por presentar especies florísticas de gran tamaño y medicinales.			
OBSERVACIONES		TIPO DE VISITANTES			
		EXTRANJERO	NACIONAL	REGIONAL	LOCAL
		4		1	1
ACCESO HACIA EL RECURSO					
TERRESTRE:			AEREO:		
A pie Automóvil particular Automóvil particular y a pie Automóvil particular y en acémila Acémila Acémila y bus público Bus público Bus turístico Bus turístico y en acémila A caballo Combi Camioneta de doble tracción Ferrocarril Mini-bus público Mini-bus turístico Mini-bus turístico y a pie Mini-bus turístico y en acémila X Mototaxi Taxi Taxi turístico Taxi y a pie Taxi turístico y a pie Otro (especificar el tipo)			Avión Avioneta Helicóptero Otro (especificar el tipo) MARITIMO: Barco Bote Deslizador Yate Otro (especificar el tipo) LACUSTRE / FLUVIAL: Barco Balsa X Bote X Deslizador Lancha Yate Canoa Otro (especificar el tipo)		
RUTA DE ACCESO DESDE LA CAPITAL PROVINCIAL					
Nº DE RECORRIDO Y TRAMO	ACCESO	TRANSPORTE	VIA DE ACCESO	KILOMETROS	HORAS
1. Iquitos – Buena Esperanza	Fluvial	Bote motor 15 hp	Río Itaya	28.5 km	2:00
TOTAL				28.5 km	2:00
2. Iquitos –Km 15 cart. Iquitos_ Nauta	Terrestre	Camioneta 4 x 4	Carretera asfaltada	15 km	0:20
3. Km 15 cart. Iquitos_ Nauta – Moralillo	Terrestre	Camioneta 4 x 4	Carretera carrozable	2 km	0:10
4. Moralillo – Buena Esperanza	Terrestre	A pie	Sendero	2 km	0:50
TOTAL				19 km	1:20
GRADOS DE DIFICULTAD DE ACCESO AL RECURSO		GRADO DE DIFICULTAD FISICA		GRADO DE DIFICULTAD TECNICA	
		1		1	
TIPO DE INGRESO			EPOCA PROPICIA DE VISITA AL RECURSO		
X	Libre Previa presentación de boleto o ticket Semi-restringido Otro		X	Todo el año Esporádicamente – algunos meses Fines de semana Feriados	

HORARIO DE VISITAS	ESPECIFICACIONES
Todo el día	

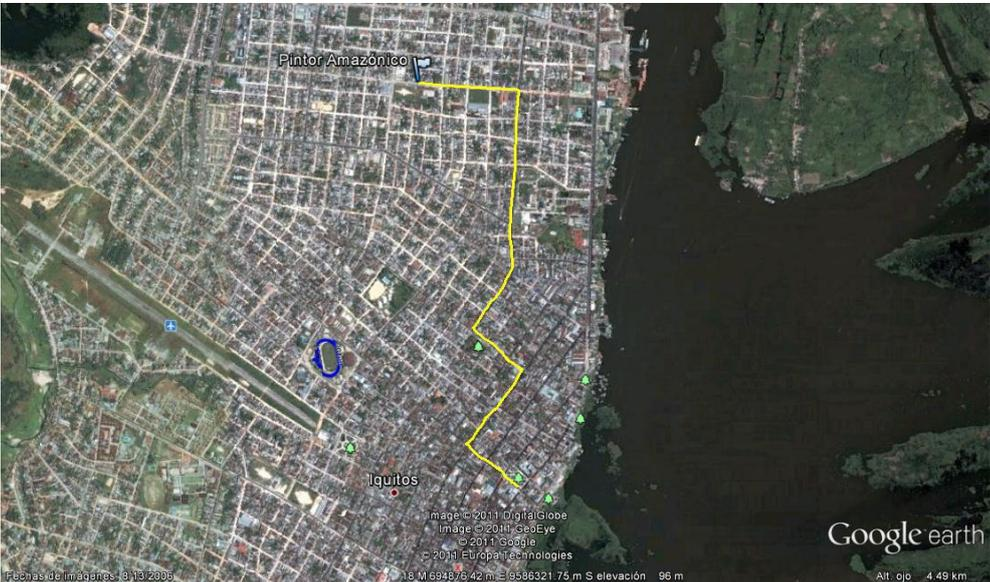
INFRAESTRUCTURA	
DENTRO DEL RECURSO	FUERA DEL RECURSO
X Agua X Desagüe X Luz X Teléfono (señal claro y movistar) Alcantarillado Señalización Otra	Agua Desagüe Luz Teléfono Alcantarillado Señalización Otra
ACTIVIDADES DESARROLLADAS DENTRO DEL RECURSO TURISTICO	
NATURALEZA X Observación de aves Observación de fauna Observación de flora DEPORTE / AVENTURA X Ala delta Caminata Caza Ciclismo Camping Escalada en hielo Escalada en roca Esquí sobre hielo Motocross Parapente Pesca de altura Pesca sub marina Puenting Sandboard Tabla Hawaiana (Surfing) DEPORTES ACUATICOS Buceo Canotaje Esquí acuático Kayak Motonáutica Natación Pesca deportiva Remo Vela (Windsurf)	PASEOS Cruceros Paseos en bote Paseos en caballitos de totora Paseos a caballo Paseos en carruaje Paseos en lancha o canoa Paseos en pedales Paseos en yate Excursiones Sobre vuelo en aeronave FOLCLORE Actividades religiosas y/o patronales Ferias Degustación de platos típicos X Rituales místicos OTROS Actividades culturales Actividades sociales Compras de artesanías Estudios de investigación Realización de eventos X Toma de fotografías y filmaciones Otro
SERVICIOS ACTUALES DENTRO DEL RECURSO	
ALOJAMIENTO: Hoteles Apart-Hoteles Hostales	X Albergues Casas de hospedaje Eco-lodges Resorts Otro
ALIMENTACIÓN:	Bares Fuente de soda

	Restaurantes Snacks Kiosco o venta de comida y/o bebidas	X	Cafeterías Venta de comida rápida Otro (venta de comida dietética y/o vegetariana)
	OTROS SERVICIOS: Agencias de viajes Alquiler de caballos Alquiler de pedalones Alquiler de bicicletas Alquiler de botes Alquiler de carruajes Alquiler de equipo para turismo de aventura Bancos - Cajeros Casa de cambio Centro de interpretación Facilidades para los discapacitados Museos de sitio Oficina de información	X	Seguridad/POLTUR Servicios higiénicos Señalización turística Servicios de guiados Servicio de correos Servicio de estacionamiento Servicio de fax Servicios de internet Servicios de salvavidas Servicio de taxis Tópico Venta de Artesanía Venta de material informativo (libros, revistas, postales, videos, etc.) Venta de materiales para fotografías Religiosos
	LUGARES DE ESPARCIMIENTO: Discotecas Peñas Cines o teatros Casinos de juego		Night clubs Máquinas tragamonedas Pubs Juegos infantiles Otros
SERVICIOS ACTUALES FUERA DEL RECURSO (IQUITOS)			
	ALOJAMIENTO: Hoteles Apart-Hoteles Hostales	X	Albergues Casas de hospedaje Eco-lodges Resorts Otro
	ALIMENTACIÓN: Restaurantes Snacks Kiosco o venta de comida y/o bebidas	X X	Bares Fuente de soda Cafeterías Venta de comida rápida Otro
	OTROS SERVICIOS: Agencias de viajes Alquiler de caballos Alquiler de pedalones Alquiler de bicicletas Alquiler de botes Alquiler de carruajes Alquiler de equipo para turismo de aventura Bancos - Cajeros Casa de cambio Centro de interpretación Facilidades para los discapacitados Museos de sitio Oficina de información	X X X X X X X X X X X	Seguridad/POLTUR Servicios higiénicos Señalización turística Servicios de guiados Servicio de correos Servicio de estacionamiento Servicio de fax Servicios de internet Servicios de salvavidas Servicio de taxis Tópico Venta de artesanía Venta de material informativo (libros, revistas, postales, videos, etc.) Venta de materiales para fotografías Religiosos
	LUGARES DE ESPARCIMIENTO: Discotecas	X	Night clubs Máquinas tragamonedas

<input checked="" type="checkbox"/>	Peñas			Pubs
<input checked="" type="checkbox"/>	Cines o teatros			Juegos infantiles
	Casinos de juego			Otros (Cancha de futbol)
DATOS COMPLEMENTARIOS				
USO DEL RECURSO TURISTICO			PROPIEDAD DEL RECURSO TURISTICO	
Turismo Medicinal			Privado	
ADMINISTRADO POR			FUENTES BIBLIOGRAFICAS	
David Slocum Hewson			www.amarupirit.org www.amarupirit.com	
MATERIAL AUDIOVISUAL ACTUAL DEL RECURSO				INTITUCION/ RESPONSABLE DEL LLENADO DE LA FICHA
FOTOS	VIDEOS	CD	OTROS	Instituto de Investigación de la Amazonía Peruana - IIAP
<input checked="" type="checkbox"/>				GABRIELA DEL AGUILA Fecha: 12/09/2011

FUENTE: MODELO DE FICHA ELABORADO POR HENRY GINES, ADAPTADA DE MINCETUR/DM, 2008

ANEXO Nº 15. FICHA TECNICA DEL PINTOR AMAZÓNICO

FICHA TECNICA Nº		NOMBRE DEL RECURSO O ATRACTIVO TURISTICO			
015		PINTOR AMAZÓNICO			
UBIGEO		HOJA DE RUTA			
PAIS					
Perú					
REGION					
Loreto					
PROVINCIA					
Maynas					
DISTRITO					
Punchana					
SECTOR					
Calle Huánuco Nº 110					
ALTITUD					
98 m.s.n.m.					
UTM					
18 M 694224 9587801					
CATEGORIA		TIPO		SUB – TIPO	JERARQUIA
Folclore		Artesanía y Arte		Pinturas	
DESCRIPCION			IMÁGENES		
<p>Walter Romero Hidalgo, pintor amazónico, con amplia trayectoria artística graduado en la escuela Superior de Bellas Artes "Víctor Morey Peña" de la Ciudad de Iquitos. En su periplo profesional a participado en numerosas muestras colectivas y ha presentado individuales en muchas ciudades del Perú, tanto en la costa, sierra y selva, en las que ha impresionado positivamente al público y a las críticas locales.</p> <p>Su obra sintetiza una visión onírica y simbólica del mundo amazónico que traduce una percepción modernista, que se integra al proceso histórico del arte de nuestra región. El color y la composición son únicos, expresando la riqueza de la biodiversidad Amazónica, y la defensa del medio ambiente. La expresión artística corresponde a la corriente post impresionismo.</p>					
					

PARTICULARIDADES		ESTADO ACTUAL			
OBSERVACIONES		TIPO DE VISITANTES			
Integrante y fundador del grupo de artistas plásticos "Ángel Chávez". Contactos: bufeocolorado@hotmail.com		EXTRANJERO	NACIONAL	REGIONAL	LOCAL
		3	4	3	2
ACCESO HACIA EL RECURSO					
TERRESTRE: A pie Automóvil particular Automóvil particular y a pie Automóvil particular y en acémila Acémila Acémila y bus público Bus público Bus turístico Bus turístico y en acémila A caballo Combi Camioneta de doble tracción Ferrocarril Mini-bus público Mini-bus turístico Mini-bus turístico y a pie Mini-bus turístico y en acémila Mototaxi Taxi Taxi turístico Taxi y a pie Taxi turístico y a pie Otro (especificar el tipo)			AEREO: Avión Avioneta Helicóptero Otro (especificar el tipo) MARITIMO: Barco Bote Deslizador Yate Otro (especificar el tipo) LACUSTRE / FLUVIAL: Barco Balsa Bote Deslizador Lancha Yate Canoa Otro (especificar el tipo)		
RUTA DE ACCESO DESDE LA CAPITAL PROVINCIAL					
Nº DE RECORRIDO Y TRAMO	ACCESO	TRANSPORTE	VIA DE ACCESO	KILOMETROS	HORAS
1. Plaza de Armas – Calle Huánuco Nº 110	Terrestre	Motocar	Carretera Asfaltada	1.8 km	00:10
TOTAL				1.8 km	00:10
GRADOS DE DIFICULTAD DE ACCESO AL RECURSO		GRADO DE DIFICULTAD FISICA		GRADO DE DIFICULTAD TECNICA	
		1		1	
TIPO DE INGRESO			EPOCA PROPICIA DE VISITA AL RECURSO		
Libre Previa presentación de boleto o ticket Semi-restringido Otro			X Todo el año Esporádicamente – algunos meses Fines de semana Feriados		
HORARIO DE VISITAS			ESPECIFICACIONES		
Todo el día					

INFRAESTRUCTURA	
DENTRO DEL RECURSO	FUERA DEL RECURSO

<p>Agua Desagüe Luz Teléfono (señal claro y movistar) Alcantarillado Señalización Otra</p>	<p>Agua Desagüe Luz Teléfono Alcantarillado Señalización Otra</p>
ACTIVIDADES DESARROLLADAS DENTRO DEL RECURSO TURISTICO	
<p>NATURALEZA</p> <p>Observación de aves Observación de fauna Observación de flora</p> <p>DEPORTE / AVENTURA</p> <p>Ala delta Caminata Caza Ciclismo Camping Escalada en hielo Escalada en roca Esquí sobre hielo Motocross Parapente Pesca de altura Pesca sub marina Puenting Sandboard Tabla Hawaiana (Surfing)</p> <p>DEPORTES ACUATICOS</p> <p>Buceo Canotaje Esquí acuático Kayak Motonáutica Natación Pesca deportiva Remo Vela (Windsurf)</p>	<p>PASEOS</p> <p>Cruceros Paseos en bote Paseos en caballitos de totora Paseos a caballo Paseos en carruaje Paseos en lancha o canoa Paseos en pedales Paseos en yate Excursiones Sobre vuelo en aeronave</p> <p>FOLCLORE</p> <p>Actividades religiosas y/o patronales Ferias Degustación de platos típicos Rituales místicos</p> <p>OTROS</p> <p>Actividades culturales Actividades sociales Compras de artesanías Estudios de investigación Realización de eventos Toma de fotografías y filmaciones Otro</p>
SERVICIOS ACTUALES DENTRO DEL RECURSO	
<p>ALOJAMIENTO:</p> <p>Hoteles Apart-Hoteles Hostales</p>	<p>Albergues Casas de hospedaje Eco-lodges Resorts Otro</p>
<p>ALIMENTACIÓN:</p> <p>Restaurantes Snacks Kiosco o venta de comida y bebidas</p>	<p>Bares Fuente de soda Cafeterías Venta de comida rápida Otro</p>
<p>OTROS SERVICIOS:</p>	<p>Seguridad/POLTUR</p>

<p>Agencias de viajes Alquiler de caballos Alquiler de pedales Alquiler de bicicletas Alquiler de botes Alquiler de carruajes Alquiler de equipo para turismo de aventura Bancos - Cajeros Casa de cambio Centro de interpretación Facilidades para los discapacitados Museos de sitio Oficina de información</p>	<p>Servicios higiénicos Señalización turística Servicios de guiados Servicio de correos Servicio de estacionamiento Servicio de fax Servicios de internet Servicios de salvavidas Servicio de taxis Tópico Venta de Artesanía Venta de material informativo (libros, revistas, postales, videos, etc.) Venta de materiales para fotografías Religiosos</p>
<p>LUGARES DE ESPARCIMIENTO:</p> <p>Discotecas Peñas Cines o teatros Casinos de juego</p>	<p>Night clubs Máquinas tragamonedas Pubs Juegos infantiles Otros</p>
SERVICIOS ACTUALES FUERA DEL RECURSO	
<p>ALOJAMIENTO:</p> <p>Hoteles Apart-Hoteles Hostales</p>	<p>Albergues Casas de hospedaje Eco-lodges Resorts Otro</p>
<p>ALIMENTACIÓN:</p> <p>Restaurantes Snacks Kiosco o venta de comida y/o bebidas</p>	<p>Bares Fuente de soda Cafeterías Venta de comida rápida Otro</p>
<p>OTROS SERVICIOS:</p> <p>Agencias de viajes Alquiler de caballos Alquiler de pedales Alquiler de bicicletas Alquiler de botes Alquiler de carruajes Alquiler de equipo para turismo de aventura Bancos - Cajeros Casa de cambio Centro de interpretación Facilidades para los discapacitados Museos de sitio Oficina de información</p>	<p>Seguridad/POLTUR Servicios higiénicos Señalización turística Servicios de guiados Servicio de correos Servicio de estacionamiento Servicio de fax Servicios de internet Servicios de salvavidas Servicio de taxis Tópico Venta de artesanía Venta de material informativo (libros, revistas, postales, videos, etc.) Venta de materiales para fotografías Religiosos</p>
<p>LUGARES DE ESPARCIMIENTO:</p> <p>Discotecas Peñas Cines o teatros Casinos de juego</p>	<p>Night clubs Máquinas tragamonedas Pubs Juegos infantiles Otros</p>
DATOS COMPLEMENTARIOS	

USO DEL RECURSO TURISTICO				PROPIEDAD DEL RECURSO TURISTICO	
ADMINISTRADO POR				FUENTES BIBLIOGRAFICAS	
				TEXEIRA, O. 2000	
MATERIAL AUDIOVISUAL ACTUAL DEL RECURSO				INTITUCION/ RESPONSABLE DEL LLENADO DE LA FICHA	
FOTOS	VIDEOS	CD	OTROS	Instituto de Investigación de la Amazonía Peruana - IIAP	
X				GABRIELA DEL AGUILA	Fecha: 13/09/2011

FUENTE: MODELO DE FICHA ELABORADO POR HENRY GINES, ADAPTADA DE MINCETUR/DM, 2008

ANEXO N° 16 FICHA TECNICA DE COCHA LA LEVA

FICHA TECNICA N°		NOMBRE DEL RECURSO O ATRACTIVO TURISTICO	
016		COCHA LA LEVA	
UBIGEO		HOJA DE RUTA	
PAIS			
Perú			
REGION			
Loreto			
PROVINCIA			
Maynas			
DISTRITO			
Belén			
SECTOR			
San José			
ALTITUD		<p>Image © 2011 DigitalGlobe © 2011 Europa Technologies © 2011 Google Image © 2011 GeoEye</p> <p>Fechas de imágenes: 9/13/2006</p> <p>18 M 695103 32 m E 9583604 91 m S elevación 84 m</p> <p>Alt. ojo 6.03 km</p>	
UTM			
18 M 694787 9582676			
CATEGORIA	TIPO	SUB – TIPO	JERARQUIA
Sitios Naturales	Cuerpo de agua	Lago	1
DESCRIPCION		IMÁGENES	
<p>Ubicado en el centro frente al puerto Belén poblado San José, del distrito de Belén, sobre la margen derecha aguas abajo del río Itaya.</p> <p>Es propicio para la pesca por presentar especies como fasaco, tucunaré, llambina, acarahuasú, boquichico, yaraqui entre otros, además de vegetación acuática llamativas como las victorias regias.</p> <p>El centro poblado San José presenta una carretera carrozal de 8 km que llega a Canta Gallo – río Amazonas a 30 minutos en motocarro el cual es inundado en épocas de crecienta por el cuerpo de agua Moena Caño; presentándose paisajes pintorescos (bosques inundables); por otra parte, la actividad económica principal es la agricultura sobresaliendo la siembra de verduras, donde se da la oportunidad de realizar turismo vivencial con los visitantes.</p>			
PARTICULARIDADES		ESTADO ACTUAL	
		Buena, por que las aguas del río Itaya no ingresan a la cocha en épocas de crecienta.	

OBSERVACIONES		TIPO DE VISITANTES			
		EXTRANJERO	NACIONAL	REGIONAL	LOCAL
		1		2	4
ACCESO HACIA EL RECURSO					
TERRESTRE: A pie Automóvil particular Automóvil particular y a pie Automóvil particular y en acémila Acémila Acémila y bus público Bus público Bus turístico Bus turístico y en acémila A caballo Combi Camioneta de doble tracción Ferrocarril Mini-bus público Mini-bus turístico Mini-bus turístico y a pie Mini-bus turístico y en acémila X Mototaxi Taxi Taxi turístico Taxi y a pie Taxi turístico y a pie Otro (especificar el tipo)			AEREO: Avión Avioneta Helicóptero Otro (especificar el tipo) MARITIMO: Barco Bote Deslizador Yate Otro (especificar el tipo) LACUSTRE / FLUVIAL: Barco Balsa Bote Deslizador Lancha Yate X Canoa Otro (especificar el tipo)		
RUTA DE ACCESO DESDE LA CAPITAL PROVINCIAL					
Nº DE RECORRIDO Y TRAMO	ACCESO	TRANSPORTE	VIA DE ACCESO	KILOMETROS	HORAS
1. Iquitos (Plaza de Armas) – Puerto Belén	Terrestre	Motocar	Carretera asfaltada	1.8 km	0:10
2. Puerto Belén – San José	Fluvial	Canoa	Río Itaya	0.13 km	0:05
3. San José – Cocha La Leva	Terrestre	Motocar	Vereda carrozable	2.32 km	0:10
TOTAL				4.25 km	0:25
GRADOS DE DIFICULTAD DE ACCESO AL RECURSO		GRADO DE DIFICULTAD FISICA		GRADO DE DIFICULTAD TECNICA	
		1		1	
TIPO DE INGRESO			EPOCA PROPICIA DE VISITA AL RECURSO		
X Libre Previa presentación de boleto o ticket Semi-restringido Otro			X Todo el año Esporádicamente – algunos meses Fines de semana Feriados		
HORARIO DE VISITAS			ESPECIFICACIONES		
Todo el día					

INFRAESTRUCTURA	
DENTRO DEL RECURSO	FUERA DEL RECURSO
X Agua Desagüe Luz Teléfono (señal claro y movistar) Alcantarillado Señalización Otra	X X Agua Desagüe Luz Teléfono Alcantarillado Señalización Otra
ACTIVIDADES DESARROLLADAS DENTRO DEL RECURSO TURISTICO	
X NATURALEZA Observación de aves Observación de fauna Observación de flora DEPORTE / AVENTURA Ala delta Caminata Caza Ciclismo Camping Escalada en hielo Escalada en roca Esquí sobre hielo Motocross Parapente Pesca de altura Pesca sub marina Puenting Sandboard Tabla Hawaiana (Surfing) DEPORTES ACUATICOS Buceo Canotaje Esquí acuático Kayak Motonáutica Natación Pesca deportiva Remo Vela (Windsurf)	X PASEOS Cruceros Paseos en bote Paseos en caballitos de totora Paseos a caballo Paseos en carruaje Paseos en lancha o canoa Paseos en pedalones Paseos en yate X Excursiones Sobre vuelo en aeronave FOLCLORE Actividades religiosas y/o patronales Ferias Degustación de platos típicos Rituales místicos OTROS Actividades culturales Actividades sociales Compras de artesanías Estudios de investigación Realización de eventos Toma de fotografías y filmaciones Otro
SERVICIOS ACTUALES DENTRO DEL RECURSO	
ALOJAMIENTO: Hoteles Apart-Hoteles Hostales	Albergues Casas de hospedaje Eco-lodges Resorts Otro
ALIMENTACIÓN: Restaurantes Snacks Kiosco o venta de comiday o bebidas	Bares Fuente de soda Cafeterías Venta de comida rápida Otro

	OTROS SERVICIOS: Agencias de viajes Alquiler de caballos Alquiler de pedales Alquiler de bicicletas Alquiler de botes Alquiler de carruajes Alquiler de equipo para turismo de aventura Bancos - Cajeros Casa de cambio Centro de interpretación Facilidades para los discapacitados Museos de sitio Oficina de información		Seguridad/POLTUR Servicios higiénicos Señalización turística Servicios de guiados Servicio de correos Servicio de estacionamiento Servicio de fax Servicios de internet Servicios de salvavidas Servicio de taxis Tópico Venta de Artesanía Venta de material informativo (libros, revistas, postales, videos, etc.) Venta de materiales para fotografías Religiosos
	LUGARES DE ESPARCIMIENTO: Discotecas Peñas Cines o teatros Casinos de juego		Night clubs Máquinas tragamonedas Pubs Juegos infantiles Otros
SERVICIOS ACTUALES FUERA DEL RECURSO (IQUITOS)			
X	ALOJAMIENTO: Hoteles Apart-Hoteles Hostales	X	Albergues Casas de hospedaje Eco-lodges Resorts Otro
X X	ALIMENTACIÓN: Restaurantes Snacks Kiosco o venta de comida y/o bebidas	X	Bares Fuente de soda Cafeterías Venta de comida rápida Otro
X X X X X X X	OTROS SERVICIOS: Agencias de viajes Alquiler de caballos Alquiler de pedales Alquiler de bicicletas Alquiler de botes Alquiler de carruajes Alquiler de equipo para turismo de aventura Bancos - Cajeros Casa de cambio Centro de interpretación Facilidades para los discapacitados Museos de sitio Oficina de información	X X X X X X X X X X X	Seguridad/POLTUR Servicios higiénicos Señalización turística Servicios de guiados Servicio de correos Servicio de estacionamiento Servicio de fax Servicios de internet Servicios de salvavidas Servicio de taxis Tópico Venta de artesanía Venta de material informativo (libros, revistas, postales, videos, etc.) Venta de materiales para fotografías Religiosos
X X X	LUGARES DE ESPARCIMIENTO: Discotecas Peñas Cines o teatros Casinos de juego	X	Night clubs Máquinas tragamonedas Pubs Juegos infantiles Otros (Cancha de futbol)

DATOS COMPLEMENTARIOS				
USO DEL RECURSO TURISTICO			PROPIEDAD DEL RECURSO TURISTICO	
Pesca de subsistencia			Público	
ADMINISTRADO POR			FUENTES BIBLIOGRAFICAS	
MATERIAL AUDIOVISUAL ACTUAL DEL RECURSO			INTITUCION/ RESPONSABLE DEL LLENADO DE LA FICHA	
FOTOS	VIDEOS	CD	OTROS	Instituto de Investigación de la Amazonía Peruana - IIAP
X				GABRIELA DEL AGUILA Fecha: 13/09/2011

FUENTE: MODELO DE FICHA ELABORADO POR HENRY GINES, ADAPTADA DE MINCETUR/DM, 2008

ANEXO N° 17 FICHA TECNICA DE LA NACIENTE DEL RIO AMAZONAS

FICHA TECNICA N°		NOMBRE DEL RECURSO O ATRACTIVO TURISTICO			
017		RIO AMAZONAS			
UBIGEO		HOJA DE RUTA			
PAIS	Perú				
REGION	Loreto				
PROVINCIA	Loreto				
DISTRITO	Nauta				
SECTOR					
ALTITUD	107 m.s.n.m.				
UTM	18 M 671745 9508803				
CATEGORIA	Sitios Naturales			TIPO	Cuerpo de agua
SUB – TIPO	Río			JERARQUIA	4
DESCRIPCION				IMÁGENES	
<p>Es el más caudaloso del mundo y se caracteriza por tener una gran diversidad de flora y fauna y una belleza escénica impresionante que cautiva a propios y visitantes, después de visitarlo queda el interés de volver una y otra vez, nace de la unión de los ríos Ucayali y Marañon, a la altura de la ciudad de Nauta, recorre parte del territorio peruano, atraviesa el territorio brasilero y desemboca en el Océano Atlántico.</p> <p>El Amazonas es el eje de toda actividad en la Región. Sus aguas son la vía más importante de comunicación. Por ellas navegan constantemente vapores de regular tonelaje, lanchas , motores, canoas ,balsas y toda clase de embarcaciones en las que se efectuan el trueque de mercaderías manufacturadas por materias extraídas de la selva. En sus riberas se desarrolla la mayor parte de la agricultura,industria y comercio de Loreto, y en ellas se aglomera la población formando ciudades como Iquitos, pueblos como Tamishiyacu o Caballo Cocha; caseríos como Grau,Yacapana, Timicuro, etc.</p>					

PARTICULARIDADES		ESTADO ACTUAL			
Es una de las siete maravillas naturales del mundo. Es el río más caudaloso del mundo, el Amazonas, único por sus dimensiones y con gran potencial de biodiversidad presente en diversos ecosistemas.		Buena, presenta riqueza ictiológica en sus aguas.			
OBSERVACIONES		TIPO DE VISITANTES			
Cuenca que es transito de cruceros de lujo		EXTRANJERO	NACIONAL	REGIONAL	LOCAL
		4	3	3	4
ACCESO HACIA EL RECURSO					
TERRESTRE: A pie Automóvil particular Automóvil particular y a pie Automóvil particular y en acémila Acémila Acémila y bus público Bus público Bus turístico Bus turístico y en acémila A caballo Combi Camioneta de doble tracción Ferrocarril Mini-bus público Mini-bus turístico Mini-bus turístico y a pie Mini-bus turístico y en acémila Mototaxi Taxi Taxi turístico Taxi y a pie Taxi turístico y a pie Otro (especificar el tipo)			AEREO: Avión Avioneta Helicóptero Otro (especificar el tipo) MARITIMO: Barco Bote Deslizador Yate Otro (especificar el tipo) LACUSTRE / FLUVIAL: Barco Balsa Bote Deslizador Lancha Yate Canoa Otro (especificar el tipo)		
RUTA DE ACCESO DESDE LA CAPITAL PROVINCIAL					
Nº DE RECORRIDO Y TRAMO	ACCESO	TRANSPORTE	VIA DE ACCESO	KILOMETROS	HORAS
1. Iquitos – Nauta	Terrestre	Camioneta 4 x 4	Carretera asfaltada	99 km	2:00
TOTAL				99 km	2:00
2. Nauta – Río Amazonas	Fluvial	Bote motor (lancha)	Río	16 km	0:50
3. Iquitos _ Río Amazonas	Fluvial	Bote motor (lancha)	Río	0.8 km	0:05
TOTAL				170 km	12:00
GRADOS DE DIFICULTAD DE ACCESO AL RECURSO		GRADO DE DIFICULTAD FISICA		GRADO DE DIFICULTAD TECNICA	
		2		2	
TIPO DE INGRESO			EPOCA PROPICIA DE VISITA AL RECURSO		
X	Libre Previa presentación de boleto o ticket Semi-restringido Otro		X	Todo el año Esporádicamente – algunos meses Fines de semana Feriados	
HORARIO DE VISITAS			ESPECIFICACIONES		

Todo el día

INFRAESTRUCTURA	
DENTRO DEL RECURSO	FUERA DEL RECURSO
X Agua Desagüe Luz Teléfono (señal claro y movistar) Alcantarillado Señalización Otra	X Agua Desagüe Luz Teléfono Alcantarillado Señalización Otra (Casas rusticas)
ACTIVIDADES DESARROLLADAS DENTRO DEL RECURSO TURISTICO	
NATURALEZA X Observación de aves X Observación de fauna Observación de flora DEPORTE / AVENTURA Ala delta Caminata Caza Ciclismo Camping Escalada en hielo Escalada en roca Esquí sobre hielo Motocross Parapente Pesca de altura Pesca sub marina Puenting Sandboard Tabla Hawaiana (Surfing) DEPORTES ACUATICOS Buceo Canotaje X Esquí acuático Kayak Motonáutica Natación X Pesca deportiva X Remo X Vela (Windsurf)	PASEOS Cruceros Paseos en bote Paseos en caballitos de totora X Paseos a caballo X Paseos en carruaje Paseos en lancha o canoa Paseos en pedales Paseos en yate X Excursiones Sobre vuelo en aeronave X FOLCLORE Actividades religiosas y/o patronales Ferias Degustación de platos típicos Rituales místicos OTROS Actividades culturales Actividades sociales Compras de artesanías Estudios de investigación Realización de eventos Toma de fotografías y filmaciones X Otro X
SERVICIOS ACTUALES DENTRO DEL RECURSO	
ALOJAMIENTO: Hoteles Apart-Hoteles Hostales (Iquitos, Tamshiyacu y Nauta)	Albergues Casas de hospedaje Eco-lodges Resorts Otro

X	ALIMENTACIÓN: Restaurantes (Iquitos, Tamshiyacu y Nauta)		Bares Fuente de soda Cafeterías Venta de comida rápida Otro (venta de comida dietética y/o vegetariana)
X	OTROS SERVICIOS: Agencias de viajes Alquiler de caballos Alquiler de pedales Alquiler de bicicletas Alquiler de botes Alquiler de carruajes Alquiler de equipo para turismo de aventura Bancos - Cajeros Casa de cambio Centro de interpretación Facilidades para los discapacitados Museos de sitio Oficina de información		Seguridad/POLTUR Servicios higiénicos Señalización turística Servicios de guiados Servicio de correos Servicio de estacionamiento Servicio de fax Servicios de internet Servicios de salvavidas Servicio de taxis Tópico Venta de Artesanía Venta de material informativo (libros, revistas, postales, videos, etc.) Venta de materiales para fotografías Religiosos
	LUGARES DE ESPARCIMIENTO: Discotecas Peñas Cines o teatros Casinos de juego	X	Night clubs Máquinas tragamonedas Pubs Juegos infantiles Otros (Playas)
SERVICIOS ACTUALES FUERA DEL RECURSO (NAUTA)			
X	ALOJAMIENTO: Hoteles Apart-Hoteles Hostales(X	Albergues Casas de hospedaje Eco-lodges Resorts Otro
X	ALIMENTACIÓN: Restaurantes Snacks Kiosco o venta de comida y/o bebidas	X	Bares Fuente de soda Cafeterías Venta de comida rápida Otro
X	OTROS SERVICIOS: Agencias de viajes Alquiler de caballos Alquiler de pedales Alquiler de bicicletas Alquiler de botes Alquiler de carruajes Alquiler de equipo para turismo de aventura Bancos - Cajeros(Iquitos, Nauta) Casa de cambio Centro de interpretación Facilidades para los discapacitados Museos de sitio Oficina de información grifos (Iquitos, Tamshiyacu y Nauta) Centros Educativos (Iquitos, Tamshiyacu y Nauta)	X X X X X X X X X X X X X X X	Seguridad/POLTUR Servicios higiénicos Señalización turística Servicios de guiados Servicio de correos Servicio de estacionamiento Servicio de fax Servicios de internet Servicios de salvavidas Servicio de taxis Tópico Venta de artesanía Venta de material informativo (libros, revistas, postales, videos, etc.) Venta de materiales para fotografías Religiosos

LUGARES DE ESPARCIMIENTO:			
X	Discotecas Peñas Cines o teatros Casinos de juego	X	Night clubs Máquinas tragamonedas Pubs Juegos infantiles Otros (Cancha de futbol)
DATOS COMPLEMENTARIOS			
USO DEL RECURSO TURISTICO		PROPIEDAD DEL RECURSO TURISTICO	
		Pública	
ADMINISTRADO POR		FUENTES BIBLIOGRAFICAS	
		KALLIOLA, R. & FLORES, S. 1998; www.siturismo.org.pe	
MATERIAL AUDIOVISUAL ACTUAL DEL RECURSO		INTITUCION/ RESPONSABLE DEL LLENADO DE LA FICHA	
FOTOS	VIDEOS	CD	OTROS
X	X		X
		GABRIELA DEL AGUILA	Fecha: 17/09/2011

FUENTE: MODELO DE FICHA ELABORADO POR HENRY GINES, ADAPTADA DE MINCETUR/DM, 2008

ANEXO N° 18. FICHA TECNICA DE MADRES ARTESANAS LAS PALMAS

FICHA TECNICA N°		NOMBRE DEL RECURSO O ATRACTIVO TURISTICO		
018		MADRES ARTESANAS LAS PALMAS		
UBIGEO		HOJA DE RUTA		
PAIS				
Perú				
REGION				
Loreto				
PROVINCIA				
Loreto				
DISTRITO				
Nauta				
SECTOR				
ALTITUD				
96 m.s.n.m.				
UTM				
18 M 642321 9493569				
CATEGORIA	TIPO	SUB – TIPO	JERARQUIA	
Folclore	Artesanía y Arte	Tejidos	1	
DESCRIPCION		IMÁGENES		
<p>Se encuentra ubicado en el centro poblado Las Palmas – Río Marañón, distrito de Nauta, sobre la margen izquierda aguas arriba del río Marañón; cuenta con 30 integrantes de madres artesanas; la materia prima utilizar para los tejidos son chambira, achira, huingo, huairuro, pona, trigo, topa y barro para hacer abanicos, collares, aretes, joyeros de huingo entre otros. Los productos son vendidos en Nauta y en el mismo puerto del centro poblado cuando atracan los vehículos fluviales llevando visitantes; el precio varía según el producto que va desde 5 soles a 30 soles.</p>				
		 <p><i>Exposición de artesanía en el puerto de la comunidad Las palmas</i></p>		
PARTICULARIDADES		ESTADO ACTUAL		
		Buena, presentan productos con materiales no tóxicos.		

OBSERVACIONES		TIPO DE VISITANTES			
		EXTRANJERO	NACIONAL	REGIONAL	LOCAL
		2	1		1
ACCESO HACIA EL RECURSO					
TERRESTRE: A pie Automóvil particular Automóvil particular y a pie Automóvil particular y en acémila Acémila Acémila y bus público Bus público Bus turístico Bus turístico y en acémila A caballo Combi Camioneta de doble tracción Ferrocarril Mini-bus público Mini-bus turístico Mini-bus turístico y a pie Mini-bus turístico y en acémila Mototaxi Taxi Taxi turístico Taxi y a pie Taxi turístico y a pie Otro (especificar el tipo)			AEREO: Avión Avioneta Helicóptero Otro (especificar el tipo) MARITIMO: Barco Bote Deslizador Yate Otro (especificar el tipo) LACUSTRE / FLUVIAL: Barco Balsa Bote Deslizador Lancha Yate Canoa Otro (especificar el tipo)		
RUTA DE ACCESO DESDE LA CAPITAL PROVINCIAL					
Nº DE RECORRIDO Y TRAMO	ACCESO	TRANSPORTE	VIA DE ACCESO	KILOMETROS	HORAS
1. Iquitos – Nauta	Terrestre	Camioneta 4 x 4	Carretera asfaltada	99 km	2:00
2. Nauta – Las Palmas	Fluvial	Deslizador 60 hp	Río Marañón	22 km	0:40
TOTAL				121 km	2:40
GRADOS DE DIFICULTAD DE ACCESO AL RECURSO		GRADO DE DIFICULTAD FISICA		GRADO DE DIFICULTAD TECNICA	
		2		2	
TIPO DE INGRESO			EPOCA PROPICIA DE VISITA AL RECURSO		
X	Libre Previa presentación de boleto o ticket Semi-restringido Otro		X	Todo el año Esporádicamente – algunos meses Fines de semana Feriados	
HORARIO DE VISITAS			ESPECIFICACIONES		
Todo el día					

INFRAESTRUCTURA	
DENTRO DEL RECURSO	FUERA DEL RECURSO (NAUTA)
Agua Desagüe	X Agua X Desagüe

Luz	X	Luz
Teléfono (señal claro y movistar)	X	Teléfono
Alcantarillado		Alcantarillado
Señalización		Señalización
Otra	X	Otra (Internet)
ACTIVIDADES DESARROLLADAS DENTRO DEL RECURSO TURISTICO		
<p>NATURALEZA</p> <p>Observación de aves Observación de fauna Observación de flora</p> <p>DEPORTE / AVENTURA</p> <p>Ala delta Caminata Caza Ciclismo Camping Escalada en hielo Escalada en roca Esquí sobre hielo Motocross Parapente Pesca de altura Pesca sub marina Puenting Sandboard Tabla Hawaiana (Surfing)</p> <p>DEPORTES ACUATICOS</p> <p>Buceo Canotaje Esquí acuático Kayak Motonáutica Natación Pesca deportiva Remo Vela (Windsurf)</p>	X	<p>PASEOS</p> <p>Cruceros Paseos en bote Paseos en caballitos de totora Paseos a caballo Paseos en carruaje Paseos en lancha o canoa Paseos en pedrones Paseos en yate Excursiones Sobre vuelo en aeronave</p> <p>FOLCLORE</p> <p>Actividades religiosas y/o patronales Ferias Degustación de platos típicos Rituales místicos</p> <p>OTROS</p> <p>Actividades culturales Actividades sociales Compras de artesanías Estudios de investigación Realización de eventos Toma de fotografías y filmaciones Otro</p>
SERVICIOS ACTUALES DENTRO DEL RECURSO		
<p>ALOJAMIENTO:</p> <p>Hoteles Apart-Hoteles Hostales</p>		<p>Albergues Casas de hospedaje Eco-lodges Resorts Otro</p>
<p>ALIMENTACIÓN:</p> <p>Restaurantes Snacks Kiosco o venta de comida y/o bebidas</p>		<p>Bares Fuente de soda Cafeterías Venta de comida rápida Otro (venta de comida dietética y/o vegetariana)</p>
<p>OTROS SERVICIOS:</p> <p>Agencias de viajes Alquiler de caballos Alquiler de pedrones</p>		<p>Seguridad/POLTUR Servicios higiénicos Señalización turística Servicios de guiados Servicio de correos</p>

	Alquiler de bicicletas Alquiler de botes Alquiler de carruajes Alquiler de equipo para turismo de aventura Bancos - Cajeros Casa de cambio Centro de interpretación Facilidades para los discapacitados Museos de sitio Oficina de información		Servicio de estacionamiento Servicio de fax Servicios de internet Servicios de salvavidas Servicio de taxis Tópico Venta de Artesanía Venta de material informativo (libros, revistas, postales, videos, etc.) Venta de materiales para fotografías Religiosos
	LUGARES DE ESPARCIMIENTO: Discotecas Peñas Cines o teatros Casinos de juego		Night clubs Máquinas tragamonedas Pubs Juegos infantiles Otros (Playas)
SERVICIOS ACTUALES FUERA DEL RECURSO (NAUTA)			
	ALOJAMIENTO: Hoteles Apart-Hoteles Hostales	X	Albergues Casas de hospedaje Eco-lodges Resorts Otro
	ALIMENTACIÓN: Restaurantes Snacks Kiosco o venta de comida y/o bebidas	X	Bares Fuente de soda Cafeterías Venta de comida rápida Otro
	OTROS SERVICIOS: Agencias de viajes Alquiler de caballos Alquiler de pedalones Alquiler de bicicletas Alquiler de botes Alquiler de carruajes Alquiler de equipo para turismo de aventura Bancos - Cajeros Casa de cambio Centro de interpretación Facilidades para los discapacitados Museos de sitio Oficina de información	X	Seguridad/POLTUR Servicios higiénicos Señalización turística Servicios de guiados Servicio de correos Servicio de estacionamiento Servicio de fax Servicios de internet Servicios de salvavidas Servicio de taxis Tópico Venta de artesanía Venta de material informativo (libros, revistas, postales, videos, etc.) Venta de materiales para fotografías Religiosos
	LUGARES DE ESPARCIMIENTO: Discotecas Peñas Cines o teatros Casinos de juego	X	Night clubs Máquinas tragamonedas Pubs Juegos infantiles Otros (Cancha de futbol)
DATOS COMPLEMENTARIOS			
USO DEL RECURSO TURISTICO		PROPIEDAD DEL RECURSO TURISTICO	

				Privado	
ADMINISTRADO POR				FUENTES BIBLIOGRAFICAS	
MATERIAL AUDIOVISUAL ACTUAL DEL RECURSO				INTITUCION/ RESPONSABLE DEL LLENADO DE LA FICHA	
FOTOS	VIDEOS	CD	OTROS	Instituto de Investigación de la Amazonía Peruana - IIAP	
X				GABRIELA DEL AGUILA	Fecha: 15/09/2011

FUENTE: MODELO DE FICHA ELABORADO POR HENRY GINES, ADAPTADA DE MINCETUR/DM, 2008

ANEXO N° 19. FICHA TECNICA DE LA ASOCIACIÓN PUA KAMATAWARA

FICHA TECNICA N°	NOMBRE DEL RECURSO O ATRACTIVO TURISTICO		
019	PUA KAMATAWARA		
UBIGEO	HOJA DE RUTA		
PAIS			
Perú			
REGION			
Loreto			
PROVINCIA			
Loreto			
DISTRITO			
Nauta			
SECTOR			
Las Palmas			
ALTITUD	© 2011 MapLink/Tele Atlas Image © 2011 TerraMetrics © 2011 Google 18°W 64°59'00.55" m E 94°59'35.83" m S elevación / 130 m Alt. ojo. 21.19 km		
UTM	18 M 640276 9494249		
CATEGORIA	TIPO	SUB – TIPO	JERARQUIA
Folclore	Artesanía y Arte	Otros (tallado en huingo)	1
DESCRIPCION	IMÁGENES		
<p>Ubicado en el centro poblado San Jorge, distrito de Nauta, sobre la margen derecha surcando el río Marañón, en la zona de amortiguamiento de la Reserva Nacional Pacaya Samiria, desde el año 2009 se formó el comité de mujeres artesanas "PUA KAMATAWARA", que en lengua indígena <i>kukama kucamiria</i> quiere decir "manos trabajadoras", donde trabajan transformando las bondades de la naturaleza en artesanía que reflejan su modo de vida, los cuales son: Huingo, Chambira, Achira para sonajas, Huayruro, Lagrima de virgen, pona, ojo de vaca, semilla de huasai entre otras.</p>			
	<p><i>Exposición de tejidos y tallados en la casa artesanal</i></p>		

PARTICULARIDADES		ESTADO ACTUAL			
La materia prima es aprovechada de forma responsable, evitando la tala y fomentando el repoblamiento de las especies utilizadas en sus artesanías. Participan en ferias artesanales que se realizan en Lima, Tarapoto e Iquitos.		Buena, por presentar buenos acabados			
OBSERVACIONES		TIPO DE VISITANTES			
Presentan letrero del comité de artesanas en la entrada de la comunidad. Los miembros han sido capacitados por proyecto Araucaria XXI Nauta de la Agencia Española de Cooperación Internacional para el Desarrollo, para sacar productos con excelentes acabados		EXTRANJERO	NACIONAL	REGIONAL	LOCAL
		1	2		2
ACCESO HACIA EL RECURSO					
TERRESTRE: A pie Automóvil particular Automóvil particular y a pie Automóvil particular y en acémila Acémila Acémila y bus público Bus público Bus turístico Bus turístico y en acémila A caballo Combi Camioneta de doble tracción Ferrocarril Mini-bus público Mini-bus turístico Mini-bus turístico y a pie Mini-bus turístico y en acémila Mototaxi X Taxi Taxi turístico Taxi y a pie Taxi turístico y a pie Otro (especificar el tipo)			AEREO: Avión Avioneta Helicóptero Otro (especificar el tipo) MARITIMO: Barco Bote Deslizador Yate Otro (especificar el tipo) LACUSTRE / FLUVIAL: Barco Balsa Bote X Deslizador Lancha Yate Canoa Otro (especificar el tipo)		
RUTA DE ACCESO DESDE LA CAPITAL PROVINCIAL					
Nº DE RECORRIDO Y TRAMO	ACCESO	TRANSPORTE	VIA DE ACCESO	KILOMETROS	HORAS
1. Iquitos – Nauta	Terrestre	Camioneta 4 x 4	Carretera asfaltada	99 km	2:00
2. Nauta – San Jorge	Fluvial	Deslizador 60 hp	Río Marañón	24 km	0:45
TOTAL				123 km	2:45
GRADOS DE DIFICULTAD DE ACCESO AL RECURSO		GRADO DE DIFICULTAD FISICA		GRADO DE DIFICULTAD TECNICA	
		2		2	
TIPO DE INGRESO			EPOCA PROPICIA DE VISITA AL RECURSO		
X Libre Previa presentación de boleto o ticket Semi-restringido Otro			X Todo el año Esporádicamente – algunos meses Fines de semana Feriados		
HORARIO DE VISITAS			ESPECIFICACIONES		

Todo el día	
INFRAESTRUCTURA	
DENTRO DEL RECURSO	FUERA DEL RECURSO (NAUTA)
Agua Desagüe Luz Teléfono (señal claro y movistar) Alcantarillado Señalización Otra	X Agua X Desagüe X Luz X Teléfono Alcantarillado Señalización X Otra (Internet)
ACTIVIDADES DESARROLLADAS DENTRO DEL RECURSO TURISTICO	
<p>NATURALEZA</p> Observación de aves Observación de fauna Observación de flora	<p>PASEOS</p> Cruceros Paseos en bote Paseos en caballitos de totora Paseos a caballo Paseos en carruaje Paseos en lancha o canoa Paseos en pedalones Paseos en yate Excursiones Sobre vuelo en aeronave
<p>DEPORTE / AVENTURA</p> Ala delta Caminata Caza Ciclismo Camping Escalada en hielo Escalada en roca Esquí sobre hielo Motocross Parapente Pesca de altura Pesca sub marina Puenting Sandboard Tabla Hawaiana (Surfing)	<p>FOLCLORE</p> Actividades religiosas y/o patronales Ferias Degustación de platos típicos Rituales místicos
<p>DEPORTES ACUATICOS</p> Buceo Canotaje Esquí acuático Kayak Motonáutica Natación Pesca deportiva Remo Vela (Windsurf)	<p>OTROS</p> Actividades culturales Actividades sociales X Compras de artesanías Estudios de investigación Realización de eventos Toma de fotografías y filmaciones Otro
SERVICIOS ACTUALES DENTRO DEL RECURSO	
<p>ALOJAMIENTO:</p> Hoteles Apart-Hoteles Hostales	Albergues Casas de hospedaje Eco-lodges Resorts Otro
<p>ALIMENTACIÓN:</p>	Bares

	Restaurantes Snacks Kiosco o venta de comida y/o bebidas		Fuente de soda Cafeterías Venta de comida rápida Otro (venta de comida dietética y/o vegetariana)
	OTROS SERVICIOS: Agencias de viajes Alquiler de caballos Alquiler de pedalones Alquiler de bicicletas Alquiler de botes Alquiler de carruajes Alquiler de equipo para turismo de aventura Bancos - Cajeros Casa de cambio Centro de interpretación Facilidades para los discapacitados Museos de sitio Oficina de información		Seguridad/POLTUR Servicios higiénicos Señalización turística Servicios de guiados Servicio de correos Servicio de estacionamiento Servicio de fax Servicios de internet Servicios de salvavidas Servicio de taxis Tópico Venta de Artesanía Venta de material informativo (libros, revistas, postales, videos, etc.) Venta de materiales para fotografías Religiosos
	LUGARES DE ESPARCIMIENTO: Discotecas Peñas Cines o teatros Casinos de juego		Night clubs Máquinas tragamonedas Pubs Juegos infantiles Otros (Playas)
SERVICIOS ACTUALES FUERA DEL RECURSO (NAUTA)			
	ALOJAMIENTO: Hoteles Apart-Hoteles Hostales	X	Albergues Casas de hospedaje Eco-lodges Resorts Otro
X	ALIMENTACIÓN: Restaurantes Snacks Kiosco o venta de comida y/o bebidas	X X	Bares Fuente de soda Cafeterías Venta de comida rápida Otro
X X X X X	OTROS SERVICIOS: Agencias de viajes Alquiler de caballos Alquiler de pedalones Alquiler de bicicletas Alquiler de botes Alquiler de carruajes Alquiler de equipo para turismo de aventura Bancos - Cajeros Casa de cambio Centro de interpretación Facilidades para los discapacitados Museos de sitio Oficina de información	X X X X X X X X X X X	Seguridad/POLTUR Servicios higiénicos Señalización turística Servicios de guiados Servicio de correos Servicio de estacionamiento Servicio de fax Servicios de internet Servicios de salvavidas Servicio de taxis Tópico Venta de artesanía Venta de material informativo (libros, revistas, postales, videos, etc.) Venta de materiales para fotografías Religiosos
	LUGARES DE ESPARCIMIENTO: Discotecas Peñas	X	Night clubs Máquinas tragamonedas Pubs

Cines o teatros		Juegos infantiles	
Casinos de juego		Otros (Cancha de futbol)	
DATOS COMPLEMENTARIOS			
USO DEL RECURSO TURISTICO		PROPIEDAD DEL RECURSO TURISTICO	
		Pública	
ADMINISTRADO POR		FUENTES BIBLIOGRAFICAS	
		MARTIN, M. 2011	
MATERIAL AUDIOVISUAL ACTUAL DEL RECURSO			
FOTOS	VIDEOS	CD	OTROS
X			
INTITUCION/ RESPONSABLE DEL LLENADO DE LA FICHA			
Instituto de Investigación de la Amazonía Peruana - IIAP			
GABRIELA DEL AGUILA		Fecha: 15/09/2011	

FUENTE: MODELO DE FICHA ELABORADO POR HENRY GINES, ADAPTADA DE MINCETUR/DM, 2008

ANEXO N° 20. FICHA TECNICA DE NAUTA CAÑO

FICHA TECNICA N°		NOMBRE DEL RECURSO O ATRACTIVO TURISTICO	
020		NAUTA CAÑO	
UBIGEO	HOJA DE RUTA		
PAIS			
Perú			
REGION			
Loreto			
PROVINCIA			
Loreto			
DISTRITO			
Nauta			
SECTOR	Reserva Nacional Pacaya Samiria		
ALTITUD	96 m.s.n.m.		
UTM	18 M 642321 9493569		
CATEGORIA	TIPO	SUB – TIPO	JERARQUIA
Sitios Naturales	Artesanía y Arte	Tejidos	1
DESCRIPCION	IMÁGENES		
<p>Es un área de uso turístico que comprende la quebrada del mismo nombre y las cochas próximas al Marañón.</p> <p>Nauta Caño esta ubicado a 30 minutos de la ciudad de Nauta en deslizador, dentro de la Reserva Nacional Pacaya Samiria; está conformado por un conjunto de 20 cochas, destacándose la cocha de Pona (2 días en canoa) por ser la más frecuentada por los pescadores de las comunidades cercanas, incluyendo los de Nauta. El área es accesible en cualquier época, siendo posible llegar a la cocha más alejada sólo en canoas. A lo largo del recorrido se pueden observar diversas especies de Fauna y formaciones vegetales como lupunas (<i>Chorisia integrifolia</i>), ranacos (<i>Ficus sp</i>) y aguajales (<i>Mauritia flexuosa</i>).</p> <p>Hay algunas restingas donde se puede observar sachavacas (<i>Tapirus terrestris</i>), sajinos (<i>Tayassu tajacu</i>), ronsocos (<i>Hydrochaeris hydrochaeris</i>) etc. Las cochas son abundantes y cuentan con gran variedad de peces de diferentes especies y tamaños, sobre todo es posible observar garzas y otras especies de aves.</p> <p>A dos horas de navegación en el caño se encuentra el puesto de vigilancia N° 2 José María, donde presenta un circuito interpretativo para los turistas que llegan al lugar</p>			
PARTICULARIDADES	ESTADO ACTUAL		
Avistamiento de aves acuáticas a lo largo del recorrido. Pertenece a la Reserva Nacional Pacaya Samiria (RNPS)	Buena, por presentar especies florísticas de gran tamaño y medicinales.		
OBSERVACIONES	TIPO DE VISITANTES		
Es una zona muy frecuentada por turistas y pobladores de las	EXTRANJERO	NACIONAL	REGIONAL LOCAL

comunidades. Existe un grupo de guarda parques voluntarios en el PV N° llamados MAYNANI que quiere decir cuidar la cocha, que realizan guiado en el sendero interpretativo.	4	3	2	4	
ACCESO HACIA EL RECURSO					
TERRESTRE: A pie Automóvil particular Automóvil particular y a pie Automóvil particular y en acémila Acémila Acémila y bus público Bus público Bus turístico Bus turístico y en acémila A caballo Combi Camioneta de doble tracción Ferrocarril Mini-bus público Mini-bus turístico Mini-bus turístico y a pie Mini-bus turístico y en acémila Mototaxi Taxi Taxi turístico Taxi y a pie Taxi turístico y a pie Otro (especificar el tipo)				AEREO: Avión Avioneta Helicóptero Otro (especificar el tipo) MARITIMO: Barco Bote Deslizador Yate Otro (especificar el tipo) LACUSTRE / FLUVIAL: Barco Balsa Bote Deslizador Lancha Yate Canoa Otro (especificar el tipo)	
RUTA DE ACCESO DESDE LA CAPITAL PROVINCIAL					
Nº DE RECORRIDO Y TRAMO	ACCESO	TRANSPORTE	VIA DE ACCESO	KILOMETROS	HORAS
Iquitos – Nauta	Terrestre	Camioneta 4 x 4	Carretera asfaltada	96 km	2:00
TOTAL				96 km	2:00
Nauta – Nauta Caño	Fluvial	Bote motor	Río	12.8 km	0:30
TOTAL				12.8 km	0:30
GRADOS DE DIFICULTAD DE ACCESO AL RECURSO	GRADO DE DIFICULTAD FISICA		GRADO DE DIFICULTAD TECNICA		
	2		2		
TIPO DE INGRESO		EPOCA PROPICIA DE VISITA AL RECURSO			
<input checked="" type="checkbox"/>	Libre Previa presentación de boleto o ticket Semi-restringido Otro	<input checked="" type="checkbox"/>	Todo el año Esporádicamente – algunos meses Fines de semana Feriados		
HORARIO DE VISITAS		ESPECIFICACIONES			
Todo el día					

INFRAESTRUCTURA	
DENTRO DEL RECURSO	FUERA DEL RECURSO
<input type="checkbox"/> Agua	<input checked="" type="checkbox"/> Agua

X	Alquiler de pedales Alquiler de bicicletas Alquiler de botes Alquiler de carruajes Alquiler de equipo para turismo de aventura Bancos - Cajeros Casa de cambio Centro de interpretación Facilidades para los discapacitados Museos de sitio Oficina de información		Servicio de correos Servicio de estacionamiento Servicio de fax Servicios de internet Servicios de salvavidas Servicio de taxis Tópico Venta de Artesanía Venta de material informativo (libros, revistas, postales, videos, etc.) Venta de materiales para fotografías Religiosos
	LUGARES DE ESPARCIMIENTO: Discotecas Peñas Cines o teatros Casinos de juego	X	Night clubs Máquinas tragamonedas Pubs Juegos infantiles Otros (Playas)
SERVICIOS ACTUALES FUERA DEL RECURSO (NAUTA)			
	ALOJAMIENTO: Hoteles Apart-Hoteles Hostales	X	Albergues Casas de hospedaje Eco-lodges Resorts Otro
X	ALIMENTACIÓN: Restaurantes Snacks Kiosco o venta de comida y/o bebidas	X	Bares Fuente de soda Cafeterías Venta de comida rápida Otro
X	OTROS SERVICIOS: Agencias de viajes Alquiler de caballos Alquiler de pedales Alquiler de bicicletas Alquiler de botes Alquiler de carruajes Alquiler de equipo para turismo de aventura Bancos - Cajeros Casa de cambio Centro de interpretación Facilidades para los discapacitados Museos de sitio Oficina de información	X	Seguridad/POLTUR Servicios higiénicos Señalización turística Servicios de guiados Servicio de correos Servicio de estacionamiento Servicio de fax Servicios de internet Servicios de salvavidas Servicio de taxis Tópico Venta de artesanía Venta de material informativo (libros, revistas, postales, videos, etc.) Venta de materiales para fotografías Religiosos
	LUGARES DE ESPARCIMIENTO: Discotecas Peñas Cines o teatros Casinos de juego	X	Night clubs Máquinas tragamonedas Pubs Juegos infantiles Otros (Cancha de futbol)
DATOS COMPLEMENTARIOS			
USO DEL RECURSO TURISTICO		PROPIEDAD DEL RECURSO TURISTICO	

				Pública	
ADMINISTRADO POR				FUENTES BIBLIOGRAFICAS	
				MARTIN, M. 2007	
MATERIAL AUDIOVISUAL ACTUAL DEL RECURSO				INTITUCION/ RESPONSABLE DEL LLENADO DE LA FICHA	
FOTOS	VIDEOS	CD	OTROS	Instituto de Investigación de la Amazonía Peruana - IIAP	
X				GABRIELA DEL AGUILA	Fecha: 12/09/2011

FUENTE: MODELO DE FICHA ELABORADO POR HENRY GINES, ADAPTADA DE MINCETUR/DM, 2008

ANEXO Nº 21. FICHA TECNICA DEL MIRADOR NATURAL DE NUEVE DE OCTUBRE

FICHA TECNICA Nº		NOMBRE DEL RECURSO O ATRACTIVO TURISTICO					
021		MIRADOR NATURAL DE NUEVE DE OCTUBRE					
UBIGEO		HOJA DE RUTA					
PAIS	Perú						
REGION	Loreto						
PROVINCIA	Loreto						
DISTRITO	Nauta						
SECTOR	Reserva Nacional Pacaya Samiria						
ALTITUD	105 m.s.n.m.						
UTM	18 M 645198 9494567						
CATEGORIA	Sitios Naturales	TIPO	Lugares pintorescos	SUB – TIPO	Mirador Naturales	JERARQUIA	1
DESCRIPCION			IMÁGENES				
<p>Ubicado en el centro poblado Nueve de Octubre, del distrito de Nauta, sobre la margen derecha surcando el río Marañón, dentro de la zona de amortiguamiento de la Reserva Nacional Pacaya Samiria. Tiene una extensión libre de 10 m x 25 m, a 121 m.s.n.m. a 15 m de altura de la orilla del río Marañón y con 60% de pendiente. La Loma se encuentra a 5' de la orilla del río, en el centro de la comunidad.</p> <p>Es la zona más visitada por los turistas que llegan al centro poblado, por la belleza paisajística que se observa desde allí. La zona también presenta un área reforestada con cedro</p>							
PARTICULARIDADES			ESTADO ACTUAL				
Zona más alta del centro poblado			Buena				
OBSERVACIONES			TIPO DE VISITANTES				
Desde el mirador se observa paisaje pintoresco del río Marañón y de la Reserva Ncional Pacaya Samiria.			EXTRANJERO	NACIONAL	REGIONAL	LOCAL	
			1	1	1	4	

ACCESO HACIA EL RECURSO					
TERRESTRE:			AEREO:		
A pie Automóvil particular Automóvil particular y a pie Automóvil particular y en acémila Acémila Acémila y bus público Bus público Bus turístico Bus turístico y en acémila A caballo Combi Camioneta de doble tracción Ferrocarril Mini-bus público Mini-bus turístico Mini-bus turístico y a pie Mini-bus turístico y en acémila Mototaxi Taxi Taxi turístico Taxi y a pie Taxi turístico y a pie Otro (especificar el tipo)			Avión Avioneta Helicóptero Otro (especificar el tipo)		
			MARITIMO:		
			Barco Bote Deslizador Yate Otro (especificar el tipo)		
			LACUSTRE / FLUVIAL:		
			Barco Balsa Bote Deslizador Lancha Yate Canoa Otro (especificar el tipo)		
RUTA DE ACCESO DESDE LA CAPITAL PROVINCIAL					
Nº DE RECORRIDO Y TRAMO	ACCESO	TRANSPORTE	VIA DE ACCESO	KILOMETROS	HORAS
1. Iquitos – Nauta	Terrestre	Camioneta 4 x 4	Carretera asfaltada	99 km	2:00
2. Nauta – Nueve de octubre	Fluvial	Bote motor	Río	19 km	0:45
3. Nueve de octubre – Mirador	Terrestre	A pie	Camino	0.25 km	0:05
TOTAL				118.25 km	2:50
GRADOS DE DIFICULTAD DE ACCESO AL RECURSO		GRADO DE DIFICULTAD FISICA		GRADO DE DIFICULTAD TECNICA	
		2		2	
TIPO DE INGRESO			EPOCA PROPICIA DE VISITA AL RECURSO		
X	Libre Previa presentación de boleto o ticket Semi-restringido Otro		X	Todo el año Esporádicamente – algunos meses Fines de semana Feriados	
HORARIO DE VISITAS			ESPECIFICACIONES		
Todo el día					

INFRAESTRUCTURA					
DENTRO DEL RECURSO			FUERA DEL RECURSO (San Jorge)		
X	Agua Desagüe Luz Teléfono (señal claro y movistar) Alcantarillado Señalización Otra		X	Agua Desagüe Luz Teléfono Alcantarillado Señalización X Otra (Internet)	

ACTIVIDADES DESARROLLADAS DENTRO DEL RECURSO TURISTICO	
<p>NATURALEZA</p> <p>Observación de aves Observación de fauna Observación de flora</p> <p>DEPORTE / AVENTURA</p> <p>Ala delta Caminata Caza Ciclismo Camping Escalada en hielo Escalada en roca Esquí sobre hielo Motocross Parapente Pesca de altura Pesca sub marina Puenting Sandboard Tabla Hawaiana (Surfing)</p> <p>DEPORTES ACUATICOS</p> <p>Buceo Canotaje Esquí acuático Kayak Motonáutica Natación Pesca deportiva Remo Vela (Windsurf)</p>	<p>PASEOS</p> <p>Cruceros Paseos en bote Paseos en caballitos de totora Paseos a caballo Paseos en carruaje Paseos en lancha o canoa Paseos en pedalones Paseos en yate Excursiones Sobre vuelo en aeronave</p> <p>FOLCLORE</p> <p>Actividades religiosas y/o patronales Ferias Degustación de platos típicos Rituales místicos</p> <p>OTROS</p> <p>Actividades culturales Actividades sociales Compras de artesanías Estudios de investigación Realización de eventos Toma de fotografías y filmaciones Otro (Observación de paisaje pintoresco)</p> <p>X X</p>
SERVICIOS ACTUALES DENTRO DEL RECURSO	
<p>ALOJAMIENTO:</p> <p>Hoteles Apart-Hoteles Hostales</p>	<p>Albergues Casas de hospedaje Eco-lodges Resorts Otro</p>
<p>ALIMENTACIÓN:</p> <p>Restaurantes Snacks Kiosco o venta de comida y bebidas</p>	<p>Bares Fuente de soda Cafeterías Venta de comida rápida Otro (venta de comida dietética y/o vegetariana)</p>
<p>OTROS SERVICIOS:</p> <p>Agencias de viajes Alquiler de caballos Alquiler de pedalones Alquiler de bicicletas Alquiler de botes Alquiler de carruajes</p>	<p>Seguridad/POLTUR Servicios higiénicos Señalización turística Servicios de guiados Servicio de correos Servicio de estacionamiento Servicio de fax Servicios de internet</p>

	Alquiler de equipo para turismo de aventura Bancos - Cajeros Casa de cambio Centro de interpretación Facilidades para los discapacitados Museos de sitio Oficina de información		Servicios de salvavidas Servicio de taxis Tópico Venta de Artesanía Venta de material informativo (libros, revistas, postales, videos, etc.) Venta de materiales para fotografías Religiosos
	LUGARES DE ESPARCIMIENTO: Discotecas Peñas Cines o teatros Casinos de juego		Night clubs Máquinas tragamonedas Pubs Juegos infantiles Otros (Playas)
SERVICIOS ACTUALES FUERA DEL RECURSO (NAUTA)			
	ALOJAMIENTO: Hoteles Apart-Hoteles Hostales	X	Albergues Casas de hospedaje Eco-lodges Resorts Otro
X	ALIMENTACIÓN: Restaurantes Snacks X Kiosco o venta de comida y/o bebidas	X X	Bares Fuente de soda Cafeterías Venta de comida rápida Otro
X	OTROS SERVICIOS: Agencias de viajes Alquiler de caballos Alquiler de pedalones Alquiler de bicicletas Alquiler de botes Alquiler de carruajes Alquiler de equipo para turismo de aventura X Bancos - Cajeros X Casa de cambio Centro de interpretación Facilidades para los discapacitados Museos de sitio X Oficina de información	X X X X X X X	Seguridad/POLTUR Servicios higiénicos Señalización turística Servicios de guiados Servicio de correos Servicio de estacionamiento Servicio de fax Servicios de internet Servicios de salvavidas Servicio de taxis Tópico Venta de artesanía Venta de material informativo (libros, revistas, postales, videos, etc.) Venta de materiales para fotografías Religiosos
	LUGARES DE ESPARCIMIENTO: Discotecas Peñas Cines o teatros Casinos de juego	X	Night clubs Máquinas tragamonedas Pubs Juegos infantiles Otros (Cancha de futbol)
DATOS COMPLEMENTARIOS			
USO DEL RECURSO TURISTICO		PROPIEDAD DEL RECURSO TURISTICO	
		Pública	
ADMINISTRADO POR		FUENTES BIBLIOGRAFICAS	
		MARTIN, M. 2007	

MATERIAL AUDIOVISUAL ACTUAL DEL RECURSO				INTITUCION/ RESPONSABLE DEL LLENADO DE LA FICHA	
FOTOS	VIDEOS	CD	OTROS	Instituto de Investigación de la Amazonía Peruana - IIAP	
X				GABRIELA DEL AGUILA	Fecha: 15/09/2011

FUENTE: MODELO DE FICHA ELABORADO POR HENRY GINES, ADAPTADA DE MINCETUR/DM, 2008

ANEXO N° 22. FICHA TECNICA DE LA ASOCIACIÓN DE ARTESANAS EL TUCAN

FICHA TECNICA N°		NOMBRE DEL RECURSO O ATRACTIVO TURISTICO		
022		ASOCIACIÓN DE ARTESANAS EL TUCAN		
UBIGEO		HOJA DE RUTA		
PAIS				
Perú				
REGION				
Loreto				
PROVINCIA				
Loreto				
DISTRITO				
Nauta				
SECTOR				
San José de Sarapanga				
ALTITUD		<p>Enlace Nauta - Sarapanga 129.4 m S elevación 129 m Alt. ojo 19.25 km</p>		
UTM				
18 M 651506 9495671				
CATEGORIA	TIPO	SUB – TIPO	JERARQUIA	
Folclore	Artesanía y Arte	Tejidos y tallados	1	
DESCRIPCION		IMÁGENES		
<p>En la comunidad de San José de Sarapanga ubicado en el distrito de Nauta, margen derecha del río Marañón, en la zona de amortiguamiento de la Reserva Nacional Pacaya Samiria, se encuentra la Asociación de Artesanos “El Tucán”, con 17 miembros de artesanos, que descienden de la etnia Asháninka, donde trabajan el Huingo, Chambira, Achira, Huayruro, Lagrima de virgen, pona, ojo de vaca, semilla de huasai entre otras. Sus productos son vendidos en la entrada del bosque de reserva privado “Casual”, donde atracan los barcos de la empresa turística AQUA los días martes de cada semana, siendo solo posible en época de creciente, ya que los barcos no pueden llegar al punto en vaciante.</p>				
		<p><i>Letrero en el puerto del centro poblado San José de Sarapanga</i></p>		
PARTICULARIDADES		ESTADO ACTUAL		

La materia prima es aprovechada de forma responsable, evitando la tala y fomentando el repoblamiento de las especies utilizadas en sus artesanías. Participan en ferias artesanales que se realizan en Lima, Tarapoto e Iquitos.		Buena, por presentar buen acabado de los productos.			
OBSERVACIONES		TIPO DE VISITANTES			
Los miembros han sido capacitados por proyecto Araucaria XXI Nauta de la Agencia Española de Cooperación Internacional para el Desarrollo, para sacar productos con excelentes acabados		EXTRANJERO	NACIONAL	REGIONAL	LOCAL
		3	1		2
ACCESO HACIA EL RECURSO					
TERRESTRE: A pie Automóvil particular Automóvil particular y a pie Automóvil particular y en acémila Acémila Acémila y bus público Bus público Bus turístico Bus turístico y en acémila A caballo Combi Camioneta de doble tracción Ferrocarril Mini-bus público Mini-bus turístico Mini-bus turístico y a pie Mini-bus turístico y en acémila Mototaxi Taxi Taxi turístico Taxi y a pie Taxi turístico y a pie Otro (especificar el tipo)			AEREO: Avión Avioneta Helicóptero Otro (especificar el tipo) MARITIMO: Barco Bote Deslizador Yate Otro (especificar el tipo) LACUSTRE / FLUVIAL: Barco Balsa Bote Deslizador Lancha Yate Canoa Otro (especificar el tipo)		
RUTA DE ACCESO DESDE LA CAPITAL PROVINCIAL					
Nº DE RECORRIDO Y TRAMO	ACCESO	TRANSPORTE	VIA DE ACCESO	KILOMETROS	HORAS
1. Iquitos – Nauta	Terrestre	Camioneta 4 x 4	Carretera asfaltada	99 km	2:00
2. Nauta – Nueve de octubre	Fluvial	Bote motor	Río	19 km	0:45
3. Nueve de octubre – Mirador	Terrestre	A pie	Camino	0.25 km	0:05
TOTAL				118.25 km	2:50
GRADOS DE DIFICULTAD DE ACCESO AL RECURSO		GRADO DE DIFICULTAD FISICA		GRADO DE DIFICULTAD TECNICA	
		2		2	
TIPO DE INGRESO			EPOCA PROPICIA DE VISITA AL RECURSO		
<input checked="" type="checkbox"/>	Libre Previa presentación de boleto o ticket Semi-restringido Otro		<input checked="" type="checkbox"/>	Todo el año Esporádicamente – algunos meses Fines de semana Feriados	
HORARIO DE VISITAS			ESPECIFICACIONES		
Todo el día					

INFRAESTRUCTURA

DENTRO DEL RECURSO		FUERA DEL RECURSO	
<p>Agua Desagüe Luz Teléfono (señal claro y movistar) Alcantarillado Señalización Otra</p>		<p>Agua Desagüe Luz Teléfono Alcantarillado Señalización Otra (Internet)</p>	
ACTIVIDADES DESARROLLADAS DENTRO DEL RECURSO TURISTICO			
<p>NATURALEZA</p> <p>Observación de aves Observación de fauna Observación de flora</p> <p>DEPORTE / AVENTURA</p> <p>Ala delta Caminata Caza Ciclismo Camping Escalada en hielo Escalada en roca Esquí sobre hielo Motocross Parapente Pesca de altura Pesca sub marina Puenting Sandboard Tabla Hawaiana (Surfing)</p> <p>DEPORTES ACUATICOS</p> <p>Buceo Canotaje Esquí acuático Kayak Motonáutica Natación Pesca deportiva Remo Vela (Windsurf)</p>		<p>PASEOS</p> <p>Cruceros Paseos en bote Paseos en caballitos de totora Paseos a caballo Paseos en carruaje Paseos en lancha o canoa Paseos en pedalones Paseos en yate Excursiones Sobre vuelo en aeronave</p> <p>FOLCLORE</p> <p>Actividades religiosas y/o patronales Ferias Degustación de platos típicos Rituales místicos</p> <p>OTROS</p> <p>Actividades culturales Actividades sociales Compras de artesanías Estudios de investigación Realización de eventos Toma de fotografías y filmaciones Otro</p>	X
SERVICIOS ACTUALES DENTRO DEL RECURSO			
<p>ALOJAMIENTO:</p> <p>Hoteles Apart-Hoteles Hostales</p>		<p>Albergues Casas de hospedaje Eco-lodges Resorts Otro</p>	
<p>ALIMENTACIÓN:</p> <p>Restaurantes Snacks Kiosco o venta de comida y/o bebidas</p>		<p>Bares Fuente de soda Cafeterías Venta de comida rápida Otro (venta de comida dietética y/o vegetariana)</p>	
<p>OTROS SERVICIOS:</p>		<p>Seguridad/POLTUR Servicios higiénicos</p>	

	Agencias de viajes Alquiler de caballos Alquiler de pedales Alquiler de bicicletas Alquiler de botes Alquiler de carruajes Alquiler de equipo para turismo de aventura Bancos - Cajeros Casa de cambio Centro de interpretación Facilidades para los discapacitados Museos de sitio Oficina de información		Señalización turística Servicios de guiados Servicio de correos Servicio de estacionamiento Servicio de fax Servicios de internet Servicios de salvavidas Servicio de taxis Tópico Venta de Artesanía Venta de material informativo (libros, revistas, postales, videos, etc.) Venta de materiales para fotografías Religiosos
	LUGARES DE ESPARCIMIENTO: Discotecas Peñas Cines o teatros Casinos de juego		Night clubs Máquinas tragamonedas Pubs Juegos infantiles Otros (Playas)
SERVICIOS ACTUALES FUERA DEL RECURSO (NAUTA)			
	ALOJAMIENTO: Hoteles Apart-Hoteles Hostales	X	Albergues Casas de hospedaje Eco-lodges Resorts Otro
X X	ALIMENTACIÓN: Restaurantes Snacks Kiosco o venta de comida y/o bebidas	X X	Bares Fuente de soda Cafeterías Venta de comida rápida Otro
X X X X	OTROS SERVICIOS: Agencias de viajes Alquiler de caballos Alquiler de pedales Alquiler de bicicletas Alquiler de botes Alquiler de carruajes Alquiler de equipo para turismo de aventura Bancos - Cajeros Casa de cambio Centro de interpretación Facilidades para los discapacitados Museos de sitio Oficina de información	X X X X X X X X	Seguridad/POLTUR Servicios higiénicos Señalización turística Servicios de guiados Servicio de correos Servicio de estacionamiento Servicio de fax Servicios de internet Servicios de salvavidas Servicio de taxis Tópico Venta de artesanía Venta de material informativo (libros, revistas, postales, videos, etc.) Venta de materiales para fotografías Religiosos
	LUGARES DE ESPARCIMIENTO: Discotecas Peñas Cines o teatros Casinos de juego	X	Night clubs Máquinas tragamonedas Pubs Juegos infantiles Otros (Cancha de futbol)

DATOS COMPLEMENTARIOS				
USO DEL RECURSO TURISTICO			PROPIEDAD DEL RECURSO TURISTICO	
			Pública	
ADMINISTRADO POR			FUENTES BIBLIOGRAFICAS	
			MARTIN, M. 2011	
MATERIAL AUDIOVISUAL ACTUAL DEL RECURSO				INTITUCION/ RESPONSABLE DEL LLENADO DE LA FICHA
FOTOS	VIDEOS	CD	OTROS	Instituto de Investigación de la Amazonía Peruana - IIAP
X				GABRIELA DEL AGUILA Fecha: 16/09/2011

FUENTE: MODELO DE FICHA ELABORADO POR HENRY GINES, ADAPTADA DE MINCETUR/DM, 2008

ANEXO N° 23. FICHA BOSQUE DE RESERVA PRIVADA CASUAL

FICHA TECNICA N°		NOMBRE DEL RECURSO O ATRACTIVO TURISTICO		
023		BOSQUE DE RESERVA PRIVADA CASUAL		
UBIGEO		HOJA DE RUTA		
PAIS				
Perú				
REGION				
Loreto				
PROVINCIA				
Loreto				
DISTRITO				
Nauta				
SECTOR				
San José de Sarapanga				
ALTITUD		102 m.s.n.m.		
UTM		18 M 650178 9495620		
CATEGORIA	TIPO	SUB – TIPO	JERARQUIA	
Sitios Naturales	Lugares pintorescos	Bosques	1	
DESCRIPCION		IMÁGENES		
<p>Ubicado en la jurisdicción del centro poblado San José de Sarapanga, del distrito de Nauta, en la zona de amortiguamiento de la Reserva Nacional Pacaya Samiria, río Marañón, a 15 minutos en canoa; con una extensión de 40 ha, a 102 m.s.n.m., con clima tropical, donde se encuentra un circuito interpretativo, pudiendo observar plantas medicinales y maderables silvestres, shiringa rasqueteada (de la época del caucho), un renaco de 30 m de altura, 5 metros de ancho en el tronco, con aletas de 10 metros de expansión y una copa 50 m de diámetro, en ella se encuentran lianas que son utilizadas por los turistas para columpiarse, también se observa un árbol caído de 25 m de longitud y 1.5 m de altura, con un agujero que simula a un túnel donde se alberga a cientos de murciélagos. Además se pueden observar las ranitas venenosas del género <i>Ranitomeya sp.</i></p>		 		
		<p><i>Turista balanceándose en una liana</i></p>		

PARTICULARIDADES		ESTADO ACTUAL			
Presenta un renaco de aproximadamente 500 años de edad.		Buena, por presentar especies florísticas de gran tamaño y medicinales.			
OBSERVACIONES		TIPO DE VISITANTES			
Venta de productos artesanales de la asociación de artesanos "El Tucán" de San José de Sarapanga. La actividad turística empezó en el año 2006		EXTRANJERO	NACIONAL	REGIONAL	LOCAL
		3	1	1	2
ACCESO HACIA EL RECURSO					
TERRESTRE: A pie Automóvil particular Automóvil particular y a pie Automóvil particular y en acémila Acémila Acémila y bus público Bus público Bus turístico Bus turístico y en acémila A caballo Combi Camioneta de doble tracción Ferrocarril Mini-bus público Mini-bus turístico Mini-bus turístico y a pie Mini-bus turístico y en acémila Mototaxi Taxi Taxi turístico Taxi y a pie Taxi turístico y a pie Otro (especificar el tipo)			AEREO: Avión Avioneta Helicóptero Otro (especificar el tipo) MARITIMO: Barco Bote Deslizador Yate Otro (especificar el tipo) LACUSTRE / FLUVIAL: Barco Balsa Bote Deslizador Lancha Yate Canoa Otro (especificar el tipo)		
RUTA DE ACCESO DESDE LA CAPITAL PROVINCIAL					
Nº DE RECORRIDO Y TRAMO	ACCESO	TRANSPORTE	VIA DE ACCESO	KILOMETROS	HORAS
1. Iquitos – Nauta	Terrestre	Camioneta 4 x 4	Carretera asfaltada	99 km	2:00
2. Nauta – Casual	Fluvial	Deslizador 60 hp	Río	11 km	0:30
TOTAL				110 km	2:30
GRADOS DE DIFICULTAD DE ACCESO AL RECURSO		GRADO DE DIFICULTAD FISICA		GRADO DE DIFICULTAD TECNICA	
		2		2	
TIPO DE INGRESO			EPOCA PROPICIA DE VISITA AL RECURSO		
X	Libre Previa presentación de boleto o ticket Semi-restringido Otro		X	Todo el año Esporádicamente – algunos meses Fines de semana Feriados	
HORARIO DE VISITAS			ESPECIFICACIONES		
Todo el día					

INFRAESTRUCTURA	
DENTRO DEL RECURSO	FUERA DEL RECURSO

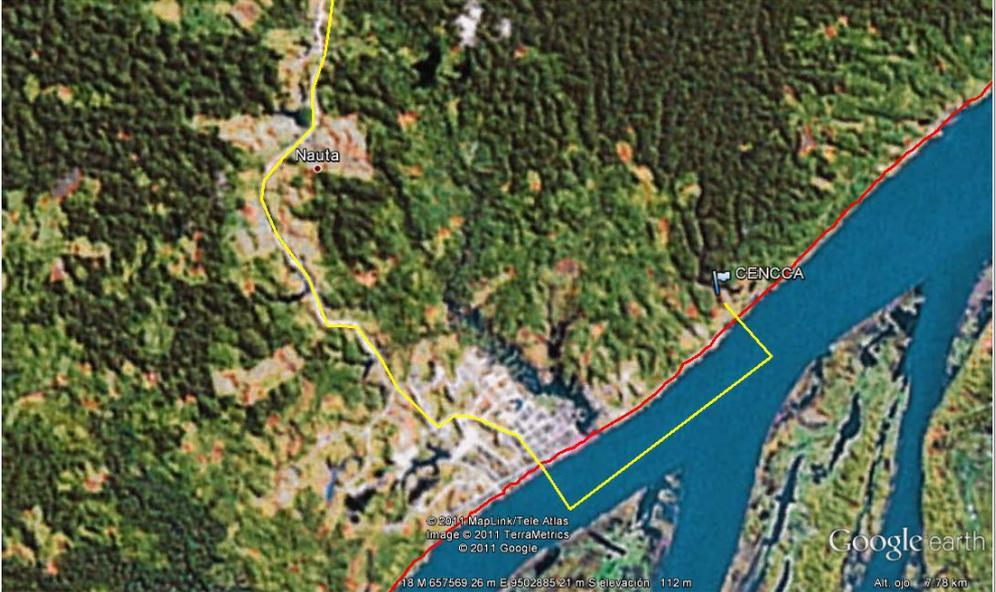
Agua Desagüe Luz Teléfono (señal claro y movistar) Alcantarillado Señalización Otra	Agua Desagüe Luz Teléfono Alcantarillado Señalización Otra (Internet)
ACTIVIDADES DESARROLLADAS DENTRO DEL RECURSO TURISTICO	
NATURALEZA Observación de aves Observación de fauna Observación de flora DEPORTE / AVENTURA Ala delta Caminata Caza Ciclismo Camping Escalada en hielo Escalada en roca Esquí sobre hielo Motocross Parapente Pesca de altura Pesca sub marina Puenting Sandboard Tabla Hawaiana (Surfing) DEPORTES ACUATICOS Buceo Canotaje Esquí acuático Kayak Motonáutica Natación Pesca deportiva Remo Vela (Windsurf)	PASEOS Cruceros Paseos en bote Paseos en caballitos de totora Paseos a caballo Paseos en carruaje Paseos en lancha o canoa Paseos en pedales Paseos en yate Excursiones Sobre vuelo en aeronave FOLCLORE Actividades religiosas y/o patronales Ferias Degustación de platos típicos Rituales místicos OTROS Actividades culturales Actividades sociales Compras de artesanías Estudios de investigación Realización de eventos Toma de fotografías y filmaciones Otro
	X
	X
SERVICIOS ACTUALES DENTRO DEL RECURSO	
ALOJAMIENTO: Hoteles Apart-Hoteles Hostales	Albergues Casas de hospedaje Eco-lodges Resorts Otro
ALIMENTACIÓN: Restaurantes Snacks Kiosco o venta de comida y/o bebidas	Bares Fuente de soda Cafeterías Venta de comida rápida Otro (venta de comida dietética y/o vegetariana)
OTROS SERVICIOS:	Seguridad/POLTUR

	Agencias de viajes Alquiler de caballos Alquiler de pedalones Alquiler de bicicletas Alquiler de botes Alquiler de carruajes Alquiler de equipo para turismo de aventura Bancos - Cajeros Casa de cambio Centro de interpretación Facilidades para los discapacitados Museos de sitio Oficina de información	X X	Servicios higiénicos Señalización turística Servicios de guiados Servicio de correos Servicio de estacionamiento Servicio de fax Servicios de internet Servicios de salvavidas Servicio de taxis Tópico Venta de Artesanía Venta de material informativo (libros, revistas, postales, videos, etc.) Venta de materiales para fotografías Religiosos
	LUGARES DE ESPARCIMIENTO: Discotecas Peñas Cines o teatros Casinos de juego		Night clubs Máquinas tragamonedas Pubs Juegos infantiles Otros (Playas)
SERVICIOS ACTUALES FUERA DEL RECURSO (NAUTA)			
	ALOJAMIENTO: Hoteles Apart-Hoteles Hostales	X	Albergues Casas de hospedaje Eco-lodges Resorts Otro
X	ALIMENTACIÓN: Restaurantes Snacks X Kiosco o venta de comida y/o bebidas	X X	Bares Fuente de soda Cafeterías X Venta de comida rápida Otro
X	OTROS SERVICIOS: Agencias de viajes Alquiler de caballos Alquiler de pedalones Alquiler de bicicletas X Alquiler de botes Alquiler de carruajes X Alquiler de equipo para turismo de aventura X Bancos - Cajeros X Casa de cambio Centro de interpretación Facilidades para los discapacitados Museos de sitio X Oficina de información	X X X X X X	Seguridad/POLTUR Servicios higiénicos Señalización turística X Servicios de guiados Servicio de correos Servicio de estacionamiento Servicio de fax X Servicios de internet Servicios de salvavidas Servicio de taxis X Tópico X Venta de artesanía X Venta de material informativo (libros, revistas, postales, videos, etc.) Venta de materiales para fotografías Religiosos
	LUGARES DE ESPARCIMIENTO: Discotecas Peñas Cines o teatros Casinos de juego	X	Night clubs X Máquinas tragamonedas Pubs Juegos infantiles Otros (Cancha de futbol)
DATOS COMPLEMENTARIOS			

USO DEL RECURSO TURISTICO				PROPIEDAD DEL RECURSO TURISTICO	
				Privado	
ADMINISTRADO POR				FUENTES BIBLIOGRAFICAS	
				MARTIN, M. 2011	
MATERIAL AUDIOVISUAL ACTUAL DEL RECURSO				INTITUCION/ RESPONSABLE DEL LLENADO DE LA FICHA	
FOTOS	VIDEOS	CD	OTROS	Instituto de Investigación de la Amazonía Peruana - IIAP	
X				GABRIELA DEL AGUILA	Fecha: 16/09/2011

FUENTE: MODELO DE FICHA ELABORADO POR HENRY GINES, ADAPTADA DE MINCETUR/DM, 2008

ANEXO N° 24. FICHA DEL CENTRO DE CAPACITACIÓN CAMPESINA DE LA AMAZONÍA

FICHA TECNICA N°		NOMBRE DEL RECURSO O ATRACTIVO TURISTICO													
024		CENTRO DE CAPACITACIÓN CAMPESINA DE LA AMAZONÍA													
UBIGEO		HOJA DE RUTA													
PAIS															
Perú															
REGION															
Loreto															
PROVINCIA															
Loreto															
DISTRITO															
Nauta															
SECTOR															
Santa Rosa															
ALTITUD		© 2011 MapLink/Tele Atlas Imágenes © 2011 TerraMetrics © 2011 Google													
102 m.s.n.m.		Google earth													
UTM		Alt. o.b. 7,78 km													
18 M 659792 9503080		18 M 657569 26 m E 9502885 21 m S Elevación 112 m													
CATEGORIA		TIPO		SUB – TIPO		JERARQUIA									
Realizaciones Técnicas Científicas o Artísticas Contemporáneas		Centros Científicos y Técnicos		Otros		1									
DESCRIPCION				IMÁGENES											
<p>Ubicado en el centro poblado Santa Rosa, distrito de Nauta, sobre la margen izquierda aguas abajo del río marañón.</p> <p>Centro de capacitación a campesinos, también, se encuentra la primera hidroeléctrica de la zona (actualmente en desuso), Tiene una extensión aproximadamente de 80 ha, de las cuales 10 han sido utilizadas en las actividades del centro.</p> <p>Se observan infraestructura adecuadas para la permanencia de los visitantes, contando con dormitorios múltiples, biblioteca, cocina, con una capacidad de albergar 80 personas, también existe plantaciones de frutales como, guaba, mangua, chirimoya, maroma, caimito entre otros, así también, se nota la presencia de monos silvestres y se observa una excelente paisaje.</p>															
				<i>Ambientes de CENCCA</i>											
PARTICULARIDADES				ESTADO ACTUAL											
En ella se encuentra la primera hidroeléctrica de la Amazonía peruana.				Buena, cuenta con personal para el mantenimiento del área.											
OBSERVACIONES				TIPO DE VISITANTES											
				<table border="1"> <thead> <tr> <th>EXTRANJERO</th> <th>NACIONAL</th> <th>REGIONAL</th> <th>LOCAL</th> </tr> </thead> <tbody> <tr> <td></td> <td></td> <td>3</td> <td>3</td> </tr> </tbody> </table>				EXTRANJERO	NACIONAL	REGIONAL	LOCAL			3	3
EXTRANJERO	NACIONAL	REGIONAL	LOCAL												
		3	3												
ACCESO HACIA EL RECURSO															

TERRESTRE: A pie Automóvil particular Automóvil particular y a pie Automóvil particular y en acémila Acémila Acémila y bus público Bus público Bus turístico Bus turístico y en acémila A caballo Combi Camioneta de doble tracción Ferrocarril Mini-bus público Mini-bus turístico Mini-bus turístico y a pie Mini-bus turístico y en acémila Mototaxi Taxi Taxi turístico Taxi y a pie Taxi turístico y a pie Otro (especificar el tipo)		AEREO: Avión Avioneta Helicóptero Otro (especificar el tipo) MARITIMO: Barco Bote Deslizador Yate Otro (especificar el tipo) LACUSTRE / FLUVIAL: Barco Balsa Bote Deslizador Lancha Yate Canoa Otro (especificar el tipo)			
RUTA DE ACCESO DESDE LA CAPITAL PROVINCIAL					
Nº DE RECORRIDO Y TRAMO	ACCESO	TRANSPORTE	VIA DE ACCESO	KILOMETROS	HORAS
1. Iquitos – Nauta	Terrestre	Camioneta 4 x 4	Carretera asfaltada	99 km	2:00
2. Nauta – CENCCA	Terrestre	Moto carro	Vereda carrozable	2.5 km	0:20
TOTAL				101.5 km	2:30
3. Nauta – CENCCA	Fluvial	Bote motor	Río Marañón	2.5 km	0:05
TOTAL				2.5 km	0:05
GRADOS DE DIFICULTAD DE ACCESO AL RECURSO		GRADO DE DIFICULTAD FISICA		GRADO DE DIFICULTAD TECNICA	
		2		2	
TIPO DE INGRESO			EPOCA PROPICIA DE VISITA AL RECURSO		
X	Libre Previa presentación de boleto o ticket Semi-restringido Otro		X	Todo el año Esporádicamente – algunos meses Fines de semana Feriados	
HORARIO DE VISITAS			ESPECIFICACIONES		
Todo el día					
INFRAESTRUCTURA					
DENTRO DEL RECURSO			FUERA DEL RECURSO		
X	Agua Desagüe			Agua Desagüe	
X	Luz			Luz	
X	Teléfono (señal claro y movistar)			Teléfono	
	Alcantarillado			Alcantarillado	
	Señalización			Señalización	
	Otra			Otra (Internet)	

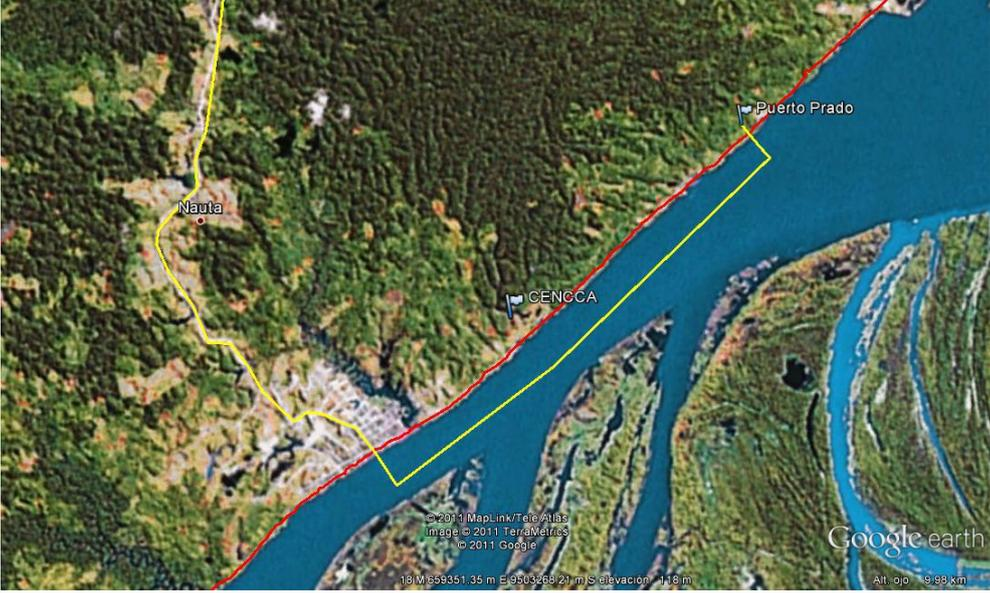
ACTIVIDADES DESARROLLADAS DENTRO DEL RECURSO TURISTICO	
<p>NATURALEZA</p> <p>Observación de aves Observación de fauna Observación de flora</p> <p>DEPORTE / AVENTURA</p> <p>Ala delta Caminata Caza Ciclismo Camping Escalada en hielo Escalada en roca Esquí sobre hielo Motocross Parapente Pesca de altura Pesca sub marina Puenting Sandboard Tabla Hawaiana (Surfing)</p> <p>DEPORTES ACUATICOS</p> <p>Buceo Canotaje Esquí acuático Kayak Motonáutica Natación Pesca deportiva Remo Vela (Windsurf)</p>	<p>PASEOS</p> <p>Cruceros Paseos en bote Paseos en caballitos de totora Paseos a caballo Paseos en carruaje Paseos en lancha o canoa Paseos en pedalones Paseos en yate Excursiones Sobre vuelo en aeronave</p> <p>FOLCLORE</p> <p>Actividades religiosas y/o patronales Ferias Degustación de platos típicos Rituales místicos</p> <p>OTROS</p> <p>Actividades culturales Actividades sociales Compras de artesanías Estudios de investigación Realización de eventos Toma de fotografías y filmaciones Otro</p>
	X
	X
SERVICIOS ACTUALES DENTRO DEL RECURSO	
<p>ALOJAMIENTO:</p> <p>Hoteles Apart-Hoteles Hostales</p>	<p>Albergues Casas de hospedaje Eco-lodges Resorts Otro</p>
<p>ALIMENTACIÓN:</p> <p>Restaurantes Snacks Kiosco o venta de comida y bebidas</p>	<p>Bares Fuente de soda Cafeterías Venta de comida rápida Otro (venta de comida dietética y/o vegetariana)</p>
<p>OTROS SERVICIOS:</p> <p>Agencias de viajes Alquiler de caballos Alquiler de pedales Alquiler de bicicletas Alquiler de botes Alquiler de carruajes Alquiler de equipo para turismo de aventura Bancos - Cajeros</p>	<p>Seguridad/POLTUR Servicios higiénicos Señalización turística Servicios de guiados Servicio de correos Servicio de estacionamiento Servicio de fax Servicios de internet Servicios de salvavidas Servicio de taxis</p>
X	X

	Casa de cambio Centro de interpretación Facilidades para los discapacitados Museos de sitio Oficina de información		Tópico Venta de Artesanía Venta de material informativo (libros, revistas, postales, videos, etc.) Venta de materiales para fotografías Religiosos
	LUGARES DE ESPARCIMIENTO: Discotecas Peñas Cines o teatros Casinos de juego		Night clubs Máquinas tragamonedas Pubs Juegos infantiles Otros (Playas)
SERVICIOS ACTUALES FUERA DEL RECURSO (NAUTA)			
	ALOJAMIENTO: Hoteles Apart-Hoteles Hostales		Albergues Casas de hospedaje Eco-lodges Resorts Otro
	ALIMENTACIÓN: Restaurantes Snacks Kiosco o venta de comida y/o bebidas		Bares Fuente de soda Cafeterías Venta de comida rápida Otro
	OTROS SERVICIOS: Agencias de viajes Alquiler de caballos Alquiler de pedales Alquiler de bicicletas Alquiler de botes Alquiler de carruajes Alquiler de equipo para turismo de aventura Bancos - Cajeros Casa de cambio Centro de interpretación Facilidades para los discapacitados Museos de sitio Oficina de información		Seguridad/POLTUR Servicios higiénicos Señalización turística Servicios de guiados Servicio de correos Servicio de estacionamiento Servicio de fax Servicios de internet Servicios de salvavidas Servicio de taxis Tópico Venta de artesanía Venta de material informativo (libros, revistas, postales, videos, etc.) Venta de materiales para fotografías Religiosos
	LUGARES DE ESPARCIMIENTO: Discotecas Peñas Cines o teatros Casinos de juego		Night clubs Máquinas tragamonedas Pubs Juegos infantiles Otros (Cancha de futbol)
DATOS COMPLEMENTARIOS			
USO DEL RECURSO TURISTICO		PROPIEDAD DEL RECURSO TURISTICO	
		Privado	
ADMINISTRADO POR		FUENTES BIBLIOGRAFICAS	

Ángeles Bernardo Paniagua				
MATERIAL AUDIOVISUAL ACTUAL DEL RECURSO				INTITUCION/ RESPONSABLE DEL LLENADO DE LA FICHA
FOTOS	VIDEOS	CD	OTROS	Instituto de Investigación de la Amazonía Peruana - IIAP
X				GABRIELA DEL AGUILA Fecha: 17/09/2011

FUENTE: MODELO DE FICHA ELABORADO POR HENRY GINES, ADAPTADA DE MINCETUR/DM, 2008

ANEXO N° 25. FICHA DE LA COMUNIDAD NATIVA DE PUERTO PRADO

FICHA TECNICA N°	NOMBRE DEL RECURSO O ATRACTIVO TURISTICO		
025	COMUNIDAD NATIVA DE PUERTO PRADO		
UBIGEO	HOJA DE RUTA		
PAIS			
Perú			
REGION			
Loreto			
PROVINCIA			
Loreto			
DISTRITO			
Nauta			
SECTOR			
Puerto Prado			
ALTITUD	120 m.s.n.m.		
UTM	18 M 662201 9505504		
CATEGORIA	TIPO	SUB – TIPO	JERARQUIA
Folclore	Etnológico	Selva	1
DESCRIPCION	IMÁGENES		
<p>Ubicado en el centro poblado Puerto Prado, del distrito de Nauta, sobre la margen izquierda aguas abajo del río Marañón. Está reconocido como comunidad nativa de la cultura <i>Kukama kukamiria</i> desde el 8 de octubre del 2002, está conformada por 18 familias. La mayor actividad económica es el turismo, con la venta de artesanías, presentación de baile de su cultura y sendero interpretativo tipo circuito "Iwirati", donde la población realiza jornadas de mantenimiento, teniendo en cuenta la conservación del bosque destinado a la actividad turística. Cuenta con un colegio donde cultivan su arte y cultura como las danzas y el idioma.</p>	 <p>Vista del centro poblado de Puerto Prado</p>		

PARTICULARIDADES	ESTADO ACTUAL			
Comunidad nativa de la cultura <i>Kukama kukamiria</i>	Buena.			
OBSERVACIONES	TIPO DE VISITANTES			
Reciclan y separan sus residuos sólidos. Reciben la visita de turistas de la empresa turística AQUA desde el 2006.	EXTRANJERO	NACIONAL	REGIONAL	LOCAL
	4	2	1	2

ACCESO HACIA EL RECURSO					
TERRESTRE:		AEREO:			
A pie Automóvil particular Automóvil particular y a pie Automóvil particular y en acémila Acémila Acémila y bus público Bus público Bus turístico Bus turístico y en acémila A caballo Combi Camioneta de doble tracción Ferrocarril Mini-bus público Mini-bus turístico Mini-bus turístico y a pie Mini-bus turístico y en acémila Mototaxi Taxi Taxi turístico Taxi y a pie Taxi turístico y a pie Otro (especificar el tipo)		Avión Avioneta Helicóptero Otro (especificar el tipo)			
		MARITIMO:			
		Barco Bote Deslizador Yate Otro (especificar el tipo)			
		LACUSTRE / FLUVIAL:			
		Barco Balsa Bote Deslizador Lancha Yate Canoa Otro (especificar el tipo)			
RUTA DE ACCESO DESDE LA CAPITAL PROVINCIAL					
Nº DE RECORRIDO Y TRAMO	ACCESO	TRANSPORTE	VIA DE ACCESO	KILOMETROS	HORAS
1. Iquitos – Nauta	Terrestre	Camioneta 4 x 4	Carretera asfaltada	99 km	2:00
2. Nauta – Puerto Prado	Fluvial	Bote motor	Río	6 km	0:20
TOTAL				105 km	2:20
GRADOS DE DIFICULTAD DE ACCESO AL RECURSO		GRADO DE DIFICULTAD FISICA		GRADO DE DIFICULTAD TECNICA	
		2		2	
TIPO DE INGRESO			EPOCA PROPICIA DE VISITA AL RECURSO		
X	Libre Previa presentación de boleto o ticket Semi-restringido Otro		X	Todo el año Esporádicamente – algunos meses Fines de semana Feriados	
HORARIO DE VISITAS			ESPECIFICACIONES		
Todo el día					

INFRAESTRUCTURA	
DENTRO DEL RECURSO	FUERA DEL RECURSO
X Agua Desagüe Luz Teléfono (señal claro y movistar) Alcantarillado Señalización Otra	Agua Desagüe Luz Teléfono Alcantarillado Señalización Otra (Internet)
ACTIVIDADES DESARROLLADAS DENTRO DEL RECURSO TURISTICO	

NATURALEZA Observación de aves Observación de fauna Observación de flora X DEPORTE / AVENTURA Ala delta Caminata X Caza Ciclismo Camping Escalada en hielo Escalada en roca Esquí sobre hielo Motocross Parapente Pesca de altura Pesca sub marina Puenting Sandboard Tabla Hawaiana (Surfing) DEPORTES ACUATICOS Buceo Canotaje Esquí acuático Kayak Motonáutica Natación Pesca deportiva Remo Vela (Windsurf)	PASEOS Cruceros Paseos en bote Paseos en caballitos de totora Paseos a caballo Paseos en carruaje Paseos en lancha o canoa Paseos en pedalones Paseos en yate Excursiones Sobre vuelo en aeronave FOLCLORE X Actividades religiosas y/o patronales Ferias Degustación de platos típicos Rituales místicos OTROS Actividades culturales Actividades sociales Compras de artesanías Estudios de investigación Realización de eventos Toma de fotografías y filmaciones Otro
SERVICIOS ACTUALES DENTRO DEL RECURSO	
ALOJAMIENTO: Hoteles Apart-Hoteles Hostales	Albergues Casas de hospedaje Eco-lodges Resorts Otro
ALIMENTACIÓN: Restaurantes Snacks Kiosco o venta de comida y bebidas	Bares Fuente de soda Cafeterías Venta de comida rápida Otro (venta de comida dietética y/o vegetariana)
OTROS SERVICIOS: Agencias de viajes Alquiler de caballos Alquiler de pedalones Alquiler de bicicletas Alquiler de botes Alquiler de carruajes Alquiler de equipo para turismo de aventura	X X Seguridad/POLTUR Servicios higiénicos Señalización turística Servicios de guiados Servicio de correos Servicio de estacionamiento Servicio de fax Servicios de internet Servicios de salvavidas

	Bancos - Cajeros Casa de cambio Centro de interpretación Facilidades para los discapacitados Museos de sitio Oficina de información	X	Servicio de taxis Tópico Venta de Artesanía Venta de material informativo (libros, revistas, postales, videos, etc.) Venta de materiales para fotografías Religiosos
	LUGARES DE ESPARCIMIENTO: Discotecas Peñas Cines o teatros Casinos de juego		Night clubs Máquinas tragamonedas Pubs Juegos infantiles Otros (Playas)
SERVICIOS ACTUALES FUERA DEL RECURSO (NAUTA)			
	ALOJAMIENTO: Hoteles Apart-Hoteles Hostales	X	Albergues Casas de hospedaje Eco-lodges Resorts Otro
X	ALIMENTACIÓN: Restaurantes Snacks X Kiosco o venta de comida y/o bebidas	X	Bares Fuente de soda Cafeterías X Venta de comida rápida Otro
X	OTROS SERVICIOS: Agencias de viajes Alquiler de caballos Alquiler de pedales Alquiler de bicicletas X Alquiler de botes Alquiler de carruajes X Alquiler de equipo para turismo de aventura X Bancos - Cajeros X Casa de cambio Centro de interpretación Facilidades para los discapacitados Museos de sitio X Oficina de información	X	Seguridad/POLTUR X Servicios higiénicos Señalización turística X Servicios de guiados Servicio de correos Servicio de estacionamiento Servicio de fax X Servicios de internet Servicios de salvavidas Servicio de taxis X Tópico X Venta de artesanía X Venta de material informativo (libros, revistas, postales, videos, etc.) Venta de materiales para fotografías Religiosos
	LUGARES DE ESPARCIMIENTO: Discotecas Peñas Cines o teatros Casinos de juego	X	Night clubs Máquinas tragamonedas Pubs Juegos infantiles Otros (Cancha de futbol)
DATOS COMPLEMENTARIOS			
USO DEL RECURSO TURISTICO		PROPIEDAD DEL RECURSO TURISTICO	
		Privado	
ADMINISTRADO POR		FUENTES BIBLIOGRAFICAS	

MATERIAL AUDIOVISUAL ACTUAL DEL RECURSO				INTITUCION/ RESPONSABLE DEL LLENADO DE LA FICHA	
FOTOS	VIDEOS	CD	OTROS	Instituto de Investigación de la Amazonía Peruana - IIAP	
X				GABRIELA DEL AGUILA	Fecha: 17/09/2011

FUENTE: MODELO DE FICHA ELABORADO POR HENRY GINES, ADAPTADA DE MINCETUR/DM, 2008

ANEXO N° 26. FICHA DEL CENTRO ARTESANÍA DE LA COMUNIDAD NATIVA DE PUERTO PRADO PRADO

FICHA TECNICA N°		NOMBRE DEL RECURSO O ATRACTIVO TURISTICO		
026		ARTESANÍA DE LA COMUNIDAD NATIVA DE PUERTO PRADO		
UBIGEO		HOJA DE RUTA		
PAIS				
Perú				
REGION				
Loreto				
PROVINCIA				
Loreto				
DISTRITO				
Nauta				
SECTOR				
Puerto Prado				
ALTITUD		120 m.s.n.m.		
UTM		18 M 662201 9505504		
CATEGORIA	TIPO	SUB – TIPO	JERARQUIA	
Folclore	Artesanía y artes	Tejidos y tallados	1	
DESCRIPCION		IMÁGENES		
<p>Ubicado en el centro poblado Puerto Prado, del distrito de Nauta, sobre al margen izquierdo del río Marañón, zona de amortiguamiento de la Reserva Nacional Pacaya Samiria. Las artesanías son representación de la cultura <i>Kukama kukamiria</i>, elaborando fuentes, tallados en madera, collares, pulseras, bolsones utilizando hojas, frutos y sogas del bosque, como la chambira, achira, lagrima de virgen huairuro, hojas de ojé, yute, palo sangre, cascara de coco para los aretes, carrisos huingo entre otros.</p>		<p>Artesana kukama de Puerto Prado</p>		
PARTICULARIDADES		ESTADO ACTUAL		

Representación artesanal de la cultura <i>Kukama kukamiria</i>		Buena.			
OBSERVACIONES		TIPO DE VISITANTES			
		EXTRANJERO	NACIONAL	REGIONAL	LOCAL
		4	2	1	2
ACCESO HACIA EL RECURSO					
TERRESTRE: A pie Automóvil particular Automóvil particular y a pie Automóvil particular y en acémila Acémila Acémila y bus público Bus público Bus turístico Bus turístico y en acémila A caballo Combi Camioneta de doble tracción Ferrocarril Mini-bus público Mini-bus turístico Mini-bus turístico y a pie Mini-bus turístico y en acémila Mototaxi Taxi Taxi turístico Taxi y a pie Taxi turístico y a pie Otro (especificar el tipo)			AEREO: Avión Avioneta Helicóptero Otro (especificar el tipo) MARITIMO: Barco Bote Deslizador Yate Otro (especificar el tipo) LACUSTRE / FLUVIAL: Barco Balsa Bote Deslizador Lancha Yate Canoa Otro (especificar el tipo)		
RUTA DE ACCESO DESDE LA CAPITAL PROVINCIAL					
Nº DE RECORRIDO Y TRAMO	ACCESO	TRANSPORTE	VIA DE ACCESO	KILOMETROS	HORAS
1. Iquitos – Nauta	Terrestre	Camioneta 4 x 4	Carretera asfaltada	99 km	2:00
2. Nauta – Puerto Prado	Fluvial	Bote motor	Río	6 km	0:20
TOTAL				105 km	2:20
GRADOS DE DIFICULTAD DE ACCESO AL RECURSO		GRADO DE DIFICULTAD FISICA		GRADO DE DIFICULTAD TECNICA	
		2		2	
TIPO DE INGRESO			EPOCA PROPICIA DE VISITA AL RECURSO		
X	Libre Previa presentación de boleto o ticket Semi-restringido Otro		X	Todo el año Esporádicamente – algunos meses Fines de semana Feriados	
HORARIO DE VISITAS			ESPECIFICACIONES		
Todo el día					
INFRAESTRUCTURA					
DENTRO DEL RECURSO			FUERA DEL RECURSO		

X	Agua Desagüe Luz Teléfono (señal claro y movistar) Alcantarillado Señalización Otra	Agua Desagüe Luz Teléfono Alcantarillado Señalización Otra (Internet)
ACTIVIDADES DESARROLLADAS DENTRO DEL RECURSO TURISTICO		
<p>NATURALEZA</p> <p>Observación de aves Observación de fauna Observación de flora</p> <p>DEPORTE / AVENTURA</p> <p>Ala delta Caminata Caza Ciclismo Camping Escalada en hielo Escalada en roca Esquí sobre hielo Motocross Parapente Pesca de altura Pesca sub marina Puenting Sandboard Tabla Hawaiana (Surfing)</p> <p>DEPORTES ACUATICOS</p> <p>Buceo Canotaje Esquí acuático Kayak Motonáutica Natación Pesca deportiva Remo Vela (Windsurf)</p>	<p>PASEOS</p> <p>Cruceros Paseos en bote Paseos en caballitos de totora Paseos a caballo Paseos en carruaje Paseos en lancha o canoa Paseos en pedales Paseos en yate Excursiones Sobre vuelo en aeronave</p> <p>FOLCLORE</p> <p>Actividades religiosas y/o patronales Ferias Degustación de platos típicos Rituales místicos</p> <p>OTROS</p> <p>Actividades culturales Actividades sociales Compras de artesanías Estudios de investigación Realización de eventos Toma de fotografías y filmaciones Otro</p>	
SERVICIOS ACTUALES DENTRO DEL RECURSO		
<p>ALOJAMIENTO:</p> <p>Hoteles Apart-Hoteles Hostales</p>	<p>Albergues Casas de hospedaje Eco-lodges Resorts Otro</p>	
<p>ALIMENTACIÓN:</p> <p>Restaurantes Snacks Kiosco o venta de comida y bebidas</p>	<p>Bares Fuente de soda Cafeterías Venta de comida rápida Otro (venta de comida dietética y/o vegetariana)</p>	
<p>OTROS SERVICIOS:</p> <p>Agencias de viajes</p>	<p>Seguridad/POLTUR Servicios higiénicos Señalización turística</p>	

USO DEL RECURSO TURISTICO				PROPIEDAD DEL RECURSO TURISTICO	
				Privado	
ADMINISTRADO POR				FUENTES BIBLIOGRAFICAS	
MATERIAL AUDIOVISUAL ACTUAL DEL RECURSO				INTITUCION/ RESPONSABLE DEL LLENADO DE LA FICHA	
FOTOS	VIDEOS	CD	OTROS	Instituto de Investigación de la Amazonía Peruana - IIAP	
X				GABRIELA DEL AGUILA	Fecha: 17/09/2011

FUENTE: MODELO DE FICHA ELABORADO POR HENRY GINES, ADAPTADA DE MINCETUR/DM, 2008

ANEXO N° 27. FICHA DEL BOSQUE INTERPRETATIVO DE PUERTO PRADO

FICHA TECNICA N°		NOMBRE DEL RECURSO O ATRACTIVO TURISTICO		
027		BOSQUE INTERPRETATIVO DE PUERTO PRADO		
UBIGEO		HOJA DE RUTA		
PAIS				
Perú				
REGION				
Loreto				
PROVINCIA				
Loreto				
DISTRITO				
Nauta				
SECTOR				
Puerto Prado				
ALTITUD		120 m.s.n.m.		
UTM		18 M 662201 9505504		
CATEGORIA	TIPO	SUB – TIPO	JERARQUIA	
Sitios Naturales	Lugares pintorescos	Bosques	1	
DESCRIPCION		IMÁGENES		
<p>Ubicado en el centro poblado Puerto Prado, del distrito de Nauta, sobre la margen izquierdo aguas abajo del río Marañón, en la zona de amortiguamiento de la Reserva Nacional Pacaya Samiria.</p> <p>El bosque presenta un sendero interpretativo de 2.5 km de longitud donde se encuentra una pequeña cocha de 1.5 m de profundidad x 40 m de largo x 20 m de ancho, llamada Victoria Regia, por la presencia de la planta acuática del mismo nombre; también, especies maderables como pashacos, machimangos, papelillos, leche caspi, chontaquiro, tortuga caspi, huasai, huairuro, siringa, pata de vaca, pali sangre, lianas frondosas como pata de vaca entre otros, presenta un machi mango árbol con abertura tipo puerta de 1.5 de altura, que viene hacer la guarida de Murciélagos.</p>		<p><i>Artesana kukama de Puerto Prado</i></p> <p><i>Guarida de murciélagos en machimango</i></p>		
PARTICULARIDADES		ESTADO ACTUAL		

El circuito termina en un mirador natural ubicado en la parte trasera del pueblo, que presenta una altura de 149 m.s.n.m., con 40% de pendiente, donde se encuentra la cancha deportiva de la comunidad.		Buena, realizan mantenimiento del circuito.			
OBSERVACIONES		TIPO DE VISITANTES			
Circuito utilizado desde el 2006, en la actividad turística.		EXTRANJERO	NACIONAL	REGIONAL	LOCAL
		4	2	1	2
ACCESO HACIA EL RECURSO					
TERRESTRE:			AEREO:		
A pie Automóvil particular Automóvil particular y a pie Automóvil particular y en acémila Acémila Acémila y bus público Bus público Bus turístico Bus turístico y en acémila A caballo Combi Camioneta de doble tracción Ferrocarril Mini-bus público Mini-bus turístico Mini-bus turístico y a pie Mini-bus turístico y en acémila Mototaxi X Taxi Taxi turístico Taxi y a pie Taxi turístico y a pie Otro (especificar el tipo)			Avión Avioneta Helicóptero Otro (especificar el tipo) MARITIMO: Barco Bote Deslizador Yate Otro (especificar el tipo) LACUSTRE / FLUVIAL: Barco Balsa Bote X Deslizador X Lancha Yate Canoa Otro (especificar el tipo)		
RUTA DE ACCESO DESDE LA CAPITAL PROVINCIAL					
Nº DE RECORRIDO Y TRAMO	ACCESO	TRANSPORTE	VIA DE ACCESO	KILOMETROS	HORAS
1. Iquitos – Nauta	Terrestre	Camioneta 4 x 4	Carretera asfaltada	99 km	2:00
2. Nauta – Puerto Prado	Fluvial	Bote motor	Río	6 km	0:20
TOTAL				105 km	2:20
GRADOS DE DIFICULTAD DE ACCESO AL RECURSO		GRADO DE DIFICULTAD FISICA		GRADO DE DIFICULTAD TECNICA	
		2		2	
TIPO DE INGRESO			EPOCA PROPICIA DE VISITA AL RECURSO		
X	Libre Previa presentación de boleto o ticket Semi-restringido Otro		X	Todo el año Esporádicamente – algunos meses Fines de semana Feriados	
HORARIO DE VISITAS			ESPECIFICACIONES		
Todo el día					

INFRAESTRUCTURA	
DENTRO DEL RECURSO	FUERA DEL RECURSO
Agua Desagüe	Agua Desagüe

X	Luz Teléfono (señal claro y movistar) Alcantarillado Señalización Otra		Luz Teléfono Alcantarillado Señalización Otra (Internet)
ACTIVIDADES DESARROLLADAS DENTRO DEL RECURSO TURISTICO			
X X X	<p>NATURALEZA</p> <p>Observación de aves Observación de fauna Observación de flora</p> <p>DEPORTE / AVENTURA</p> <p>Ala delta Caminata Caza Ciclismo Camping Escalada en hielo Escalada en roca Esquí sobre hielo Motocross Parapente Pesca de altura Pesca sub marina Puenting Sandboard Tabla Hawaiana (Surfing)</p> <p>DEPORTES ACUATICOS</p> <p>Buceo Canotaje Esquí acuático Kayak Motonáutica Natación Pesca deportiva Remo Vela (Windsurf)</p>	X	<p>PASEOS</p> <p>Cruceros Paseos en bote Paseos en caballitos de totora Paseos a caballo Paseos en carruaje Paseos en lancha o canoa Paseos en pedales Paseos en yate Excursiones Sobre vuelo en aeronave</p> <p>FOLCLORE</p> <p>Actividades religiosas y/o patronales Ferias Degustación de platos típicos Rituales místicos</p> <p>OTROS</p> <p>Actividades culturales Actividades sociales Compras de artesanías Estudios de investigación Realización de eventos Toma de fotografías y filmaciones Otro</p>
SERVICIOS ACTUALES DENTRO DEL RECURSO			
	<p>ALOJAMIENTO:</p> <p>Hoteles Apart-Hoteles Hostales</p>		<p>Albergues Casas de hospedaje Eco-lodges Resorts Otro</p>
	<p>ALIMENTACIÓN:</p> <p>Restaurantes Snacks Kiosco o venta de comida y/o bebidas</p>		<p>Bares Fuente de soda Cafeterías Venta de comida rápida Otro (venta de comida dietética y/o vegetariana)</p>
	<p>OTROS SERVICIOS:</p> <p>Agencias de viajes</p>	X	<p>Seguridad/POLTUR Servicios higiénicos Señalización turística</p>

	Alquiler de caballos Alquiler de pedales Alquiler de bicicletas Alquiler de botes Alquiler de carruajes Alquiler de equipo para turismo de aventura Bancos - Cajeros Casa de cambio Centro de interpretación Facilidades para los discapacitados Museos de sitio Oficina de información	X	Servicios de guiados Servicio de correos Servicio de estacionamiento Servicio de fax Servicios de internet Servicios de salvavidas Servicio de taxis Tópico Venta de Artesanía Venta de material informativo (libros, revistas, postales, videos, etc.) Venta de materiales para fotografías Religiosos
	LUGARES DE ESPARCIMIENTO: Discotecas Peñas Cines o teatros Casinos de juego		Night clubs Máquinas tragamonedas Pubs Juegos infantiles Otros (Playas)
SERVICIOS ACTUALES FUERA DEL RECURSO (NAUTA)			
	ALOJAMIENTO: Hoteles Apart-Hoteles Hostales	X	Albergues Casas de hospedaje Eco-lodges Resorts Otro
X	ALIMENTACIÓN: Restaurantes Snacks Kiosco o venta de comida y/o bebidas	X	Bares Fuente de soda Cafeterías Venta de comida rápida Otro
X	OTROS SERVICIOS: Agencias de viajes Alquiler de caballos Alquiler de pedales Alquiler de bicicletas Alquiler de botes Alquiler de carruajes Alquiler de equipo para turismo de aventura Bancos - Cajeros Casa de cambio Centro de interpretación Facilidades para los discapacitados Museos de sitio Oficina de información	X	Seguridad/POLTUR Servicios higiénicos Señalización turística Servicios de guiados Servicio de correos Servicio de estacionamiento Servicio de fax Servicios de internet Servicios de salvavidas Servicio de taxis Tópico Venta de artesanía Venta de material informativo (libros, revistas, postales, videos, etc.) Venta de materiales para fotografías Religiosos
	LUGARES DE ESPARCIMIENTO: Discotecas Peñas Cines o teatros Casinos de juego	X	Night clubs Máquinas tragamonedas Pubs Juegos infantiles Otros (Cancha de futbol)
DATOS COMPLEMENTARIOS			
USO DEL RECURSO TURISTICO		PROPIEDAD DEL RECURSO TURISTICO	

				Privado	
ADMINISTRADO POR				FUENTES BIBLIOGRAFICAS	
MATERIAL AUDIOVISUAL ACTUAL DEL RECURSO				INTITUCION/ RESPONSABLE DEL LLENADO DE LA FICHA	
FOTOS	VIDEOS	CD	OTROS	Instituto de Investigación de la Amazonía Peruana - IIAP	
X				GABRIELA DEL AGUILA	Fecha: 17/09/2011

FUENTE: MODELO DE FICHA ELABORADO POR HENRY GINES, ADAPTADA DE MINCETUR/DM, 2008

ANEXO N° 28. FICHA DEL COMUNIDAD NATIVA PAYOROTE

FICHA TECNICA N°		NOMBRE DEL RECURSO O ATRACTIVO TURISTICO	
028		COMUNIDAD NATIVA PAYOROTE	
UBIGEO	HOJA DE RUTA		
PAIS			
Perú			
REGION			
Loreto			
PROVINCIA			
Loreto			
DISTRITO			
Nauta			
SECTOR			
Puerto Prado			
ALTITUD	101 m.s.n.m.		
UTM	18 M 667527 9508584		
CATEGORIA	TIPO	SUB – TIPO	JERARQUIA
Folclore	Etnológico	Selva	1
DESCRIPCION	IMÁGENES		
<p>Se encuentra ubicada a pocos minutos aguas arriba de la confluencia de los ríos Ucayali-Marañón para dar inicio al Amazonas, es una comunidad kukama actualmente en la comunidad se desarrollan actividades de formación docente intercultural. En los alrededores de la comunidad podemos encontrar la cocha Urco donde existe fauna silvestre como aves y en sus aguas peces como los bujurquis (<i>Biotodoma sp</i>, <i>Chaetobranchus sp</i>, <i>Satanoperca sp</i>), pirañas (<i>Serrasalmus nattereri</i>, <i>Serrasalmus longatus</i>), zúngaros (<i>Goslinia platinema</i>), arahuana (<i>Osteoglossum bicirrhosum</i>), gamitadas (<i>Colossoma macropomum</i>), pacos (<i>Piaractus brachipomum</i>), entre otros; además de victorias regias. Y el bosque de reserva comunal, siendo ésta última muy rica en recursos se observa el bosque primario con especies maderables frondosas como: tornillo, moena, papelillo, anacaspí, palo sangre, huairuro, lupuna, entre otros; diversidad de fauna silvestre, insectos, aves, y plantas medicinales silvestres como: uvos, ojé, huacapurana, chuchuhuasi, ayahuma, entre otros. Excelente ruta para turismo de naturaleza.</p> <p>En el 2010 se ha registrado la asociación turística Maynuma que en lengua kukama quiere decir Picaflor, está conformada por 12 personas.</p>			
PARTICULARIDADES	ESTADO ACTUAL		
Comunidad nativa de la Etnia <i>Kukama kukamiria</i> .	Regular, los pobladores de la tercera edad son los únicos que hablan el idioma étnico		

OBSERVACIONES		TIPO DE VISITANTES			
Con el apoyo de CARITAS se construyó un albergue para la asociación Maynuma, que en la actualidad se encuentra en mal estado		EXTRANJERO	NACIONAL	REGIONAL	LOCAL
				2	3
ACCESO HACIA EL RECURSO					
TERRESTRE: A pie Automóvil particular Automóvil particular y a pie Automóvil particular y en acémila Acémila Acémila y bus público Bus público Bus turístico Bus turístico y en acémila A caballo Combi Camioneta de doble tracción Ferrocarril Mini-bus público Mini-bus turístico Mini-bus turístico y a pie Mini-bus turístico y en acémila Mototaxi X Taxi Taxi turístico Taxi y a pie Taxi turístico y a pie Otro (especificar el tipo)			AEREO: Avión Avioneta Helicóptero Otro (especificar el tipo) MARITIMO: Barco Bote Deslizador Yate Otro (especificar el tipo) LACUSTRE / FLUVIAL: Barco Balsa Bote X Deslizador X Lancha Yate Canoa Otro (especificar el tipo)		
RUTA DE ACCESO DESDE LA CAPITAL PROVINCIAL					
Nº DE RECORRIDO Y TRAMO	ACCESO	TRANSPORTE	VIA DE ACCESO	KILOMETROS	HORAS
1. Iquitos – Nauta	Terrestre	Camioneta 4 x 4	Carretera asfaltada	99 km	2:00
2. Nauta – Payorote	Fluvial	Bote motor	Río	12.6 km	0:40
TOTAL				111.6 km	2:40
GRADOS DE DIFICULTAD DE ACCESO AL RECURSO		GRADO DE DIFICULTAD FISICA		GRADO DE DIFICULTAD TECNICA	
		2		2	
TIPO DE INGRESO			EPOCA PROPICIA DE VISITA AL RECURSO		
X	Libre Previa presentación de boleto o ticket Semi-restringido Otro		X	Todo el año Esporádicamente – algunos meses Fines de semana Feriados	
HORARIO DE VISITAS			ESPECIFICACIONES		
Todo el día					

INFRAESTRUCTURA	
DENTRO DEL RECURSO	FUERA DEL RECURSO
Agua Desagüe	Agua Desagüe

X	Luz Teléfono (señal claro y movistar) Alcantarillado Señalización Otra		Luz Teléfono Alcantarillado Señalización Otra (Internet)
ACTIVIDADES DESARROLLADAS DENTRO DEL RECURSO TURISTICO			
X	<p>NATURALEZA</p> <p>Observación de aves Observación de fauna Observación de flora</p> <p>DEPORTE / AVENTURA</p> <p>Ala delta Caminata Caza Ciclismo Camping Escalada en hielo Escalada en roca Esquí sobre hielo Motocross Parapente Pesca de altura Pesca sub marina Puenting Sandboard Tabla Hawaiana (Surfing)</p> <p>DEPORTES ACUATICOS</p> <p>Buceo Canotaje Esquí acuático Kayak Motonáutica Natación Pesca deportiva Remo Vela (Windsurf)</p>	X	<p>PASEOS</p> <p>Cruceros Paseos en bote Paseos en caballitos de totora Paseos a caballo Paseos en carruaje Paseos en lancha o canoa Paseos en pedalones Paseos en yate Excursiones Sobre vuelo en aeronave</p> <p>FOLCLORE</p> <p>Actividades religiosas y/o patronales Ferias Degustación de platos típicos Rituales místicos</p> <p>OTROS</p> <p>Actividades culturales Actividades sociales Compras de artesanías Estudios de investigación Realización de eventos Toma de fotografías y filmaciones Otro</p>
SERVICIOS ACTUALES DENTRO DEL RECURSO			
	<p>ALOJAMIENTO:</p> <p>Hoteles Apart-Hoteles Hostales</p>		<p>Albergues Casas de hospedaje Eco-lodges Resorts Otro</p>
	<p>ALIMENTACIÓN:</p> <p>Restaurantes Snacks Kiosco o venta de comida y/o bebidas</p>		<p>Bares Fuente de soda Cafeterías Venta de comida rápida Otro (venta de comida dietética y/o vegetariana)</p>
	<p>OTROS SERVICIOS:</p> <p>Agencias de viajes Alquiler de caballos Alquiler de pedalones</p>		<p>Seguridad/POLTUR Servicios higiénicos Señalización turística Servicios de guiados Servicio de correos</p>

	Alquiler de bicicletas Alquiler de botes Alquiler de carruajes Alquiler de equipo para turismo de aventura Bancos - Cajeros Casa de cambio Centro de interpretación Facilidades para los discapacitados Museos de sitio Oficina de información		Servicio de estacionamiento Servicio de fax Servicios de internet Servicios de salvavidas Servicio de taxis Tópico Venta de Artesanía Venta de material informativo (libros, revistas, postales, videos, etc.) Venta de materiales para fotografías Religiosos
	LUGARES DE ESPARCIMIENTO: Discotecas Peñas Cines o teatros Casinos de juego		Night clubs Máquinas tragamonedas Pubs Juegos infantiles Otros (Playas)
SERVICIOS ACTUALES FUERA DEL RECURSO (NAUTA)			
	ALOJAMIENTO: Hoteles Apart-Hoteles Hostales	X	Albergues Casas de hospedaje Eco-lodges Resorts Otro
X	ALIMENTACIÓN: Restaurantes Snacks X Kiosco o venta de comida y/o bebidas	X X	Bares Fuente de soda Cafeterías Venta de comida rápida Otro
X X X X X	OTROS SERVICIOS: Agencias de viajes Alquiler de caballos Alquiler de pedales Alquiler de bicicletas Alquiler de botes Alquiler de carruajes Alquiler de equipo para turismo de aventura Bancos - Cajeros Casa de cambio Centro de interpretación Facilidades para los discapacitados Museos de sitio X Oficina de información	X X X X X X X X X X X X X	Seguridad/POLTUR Servicios higiénicos Señalización turística Servicios de guiados Servicio de correos Servicio de estacionamiento Servicio de fax Servicios de internet Servicios de salvavidas Servicio de taxis Tópico Venta de artesanía Venta de material informativo (libros, revistas, postales, videos, etc.) Venta de materiales para fotografías Religiosos
	LUGARES DE ESPARCIMIENTO: Discotecas Peñas Cines o teatros Casinos de juego	X	Night clubs Máquinas tragamonedas Pubs Juegos infantiles Otros (Cancha de futbol)
DATOS COMPLEMENTARIOS			
USO DEL RECURSO TURISTICO		PROPIEDAD DEL RECURSO TURISTICO	

				Privado	
ADMINISTRADO POR				FUENTES BIBLIOGRAFICAS	
MATERIAL AUDIOVISUAL ACTUAL DEL RECURSO				INTITUCION/ RESPONSABLE DEL LLENADO DE LA FICHA	
FOTOS	VIDEOS	CD	OTROS	Instituto de Investigación de la Amazonía Peruana - IIAP	
X				GABRIELA DEL AGUILA	Fecha: 18/09/2011

FUENTE: MODELO DE FICHA ELABORADO POR HENRY GINES, ADAPTADA DE MINCETUR/DM, 2008

ANEXO N° 29. FICHA TÉCNICA POZA COCHA

FICHA TÉCNICA N°	NOMBRE DEL RECURSO O ATRACTIVO TURÍSTICO		
029	POZA COCHA		
UBIGEO	HOJA DE RUTA		
PAIS			
Perú			
REGION			
Loreto			
PROVINCIA			
Loreto			
DISTRITO			
Nauta			
SECTOR			
Poza Cocha			
ALTITUD	147 m.s.n.m.		
UTM	18 M 670928 9506651		
CATEGORIA	TIPO	SUB – TIPO	JERARQUIA
Sitios Naturales	Cuerpos de agua	Lagos	1
DESCRIPCION	IMÁGENES		
<p>Se ubica en la unión del río Marañón y Ucayali, los cuales forman el Río Amazonas, a 45 minutos de la ciudad de Nauta; siendo parte de la Reserva Nacional Pacaya Samiria. Se caracteriza por tener bosques inundables y restingas, presenta una gran biodiversidad de aves. En sus aguas se encuentran muchas especies de peces y una amplia vegetación acuática, en los ceticales diferentes especies de mamíferos. En vaciante la profundidad mide un metro y en creciente dos siendo posible pasear en canoas y darse un refrescante baño. Esta cocha se caracteriza por la presencia de pirañas rojas.</p>			



PARTICULARIDADES		ESTADO ACTUAL			
Se encuentra gran cantidad de especies de flora, fauna y aves acuáticas.		Buena, presencia de aves acuáticas.			
OBSERVACIONES		TIPO DE VISITANTES			
		EXTRANJERO	NACIONAL	REGIONAL	LOCAL
		2	1		3
ACCESO HACIA EL RECURSO					
TERRESTRE: A pie Automóvil particular Automóvil particular y a pie Automóvil particular y en acémila Acémila Acémila y bus público Bus público Bus turístico Bus turístico y en acémila A caballo Combi Camioneta de doble tracción Ferrocarril Mini-bus público Mini-bus turístico Mini-bus turístico y a pie Mini-bus turístico y en acémila Mototaxi X Taxi Taxi turístico Taxi y a pie Taxi turístico y a pie Otro (especificar el tipo)			AEREO: Avión Avioneta Helicóptero Otro (especificar el tipo) MARITIMO: Barco Bote Deslizador Yate Otro (especificar el tipo) LACUSTRE / FLUVIAL: Barco Balsa X Bote X Deslizador Lancha Yate Canoa Otro (especificar el tipo)		
RUTA DE ACCESO DESDE LA CAPITAL PROVINCIAL					
Nº DE RECORRIDO Y TRAMO	ACCESO	TRANSPORTE	VIA DE ACCESO	KILOMETROS	HORAS
1. Iquitos – Nauta	Terrestre	Camioneta 4 x 4	Carretera asfaltada	99 km	2:00
2. Nauta – Payorote	Fluvial	Bote motor	Río	15 km	0:30
TOTAL				114 km	2:30
GRADOS DE DIFICULTAD DE ACCESO AL RECURSO	GRADO DE DIFICULTAD FISICA		GRADO DE DIFICULTAD TECNICA		
	2		2		

TIPO DE INGRESO		EPOCA PROPICIA DE VISITA AL RECURSO	
X	Libre Previa presentación de boleto o ticket Semi-restringido Otro	X	Todo el año Esporádicamente – algunos meses Fines de semana Feriados
HORARIO DE VISITAS		ESPECIFICACIONES	
Todo el día			

INFRAESTRUCTURA	
DENTRO DEL RECURSO	FUERA DEL RECURSO
Agua Desagüe Luz Teléfono (señal claro y movistar) Alcantarillado Señalización Otra	Agua Desagüe Luz Teléfono Alcantarillado Señalización Otra (Internet)
ACTIVIDADES DESARROLLADAS DENTRO DEL RECURSO TURISTICO	
NATURALEZA X Observación de aves X Observación de fauna X Observación de flora DEPORTE / AVENTURA X Ala delta X Caminata Caza Ciclismo Camping Escalada en hielo Escalada en roca Esquí sobre hielo Motocross Parapente Pesca de altura Pesca sub marina Puenting Sandboard Tabla Hawaiana (Surfing) DEPORTES ACUATICOS Buceo Canotaje Esquí acuático Kayak Motonáutica Natación X Pesca deportiva Remo	PASEOS Cruceros Paseos en bote Paseos en caballitos de totora Paseos a caballo Paseos en carruaje Paseos en lancha o canoa Paseos en pedales Paseos en yate Excursiones Sobre vuelo en aeronave X FOLCLORE X Actividades religiosas y/o patronales Ferias Degustación de platos típicos Rituales místicos OTROS Actividades culturales Actividades sociales Compras de artesanías Estudios de investigación Realización de eventos Toma de fotografías y filmaciones Otro

Vela (Windsurf)		
SERVICIOS ACTUALES DENTRO DEL RECURSO		
	ALOJAMIENTO: Hoteles Apart-Hoteles Hostales	Albergues Casas de hospedaje Eco-lodges Resorts Otro
	ALIMENTACIÓN: Restaurantes Snacks Kiosco o venta de comida y/o bebidas	Bares Fuente de soda Cafeterías Venta de comida rápida Otro (venta de comida dietética y/o vegetariana)
	OTROS SERVICIOS: Agencias de viajes Alquiler de caballos Alquiler de pedales Alquiler de bicicletas Alquiler de botes Alquiler de carruajes Alquiler de equipo para turismo de aventura Bancos - Cajeros Casa de cambio Centro de interpretación Facilidades para los discapacitados Museos de sitio Oficina de información	Seguridad/POLTUR Servicios higiénicos Señalización turística Servicios de guiados Servicio de correos Servicio de estacionamiento Servicio de fax Servicios de internet Servicios de salvavidas Servicio de taxis Tópico Venta de Artesanía Venta de material informativo (libros, revistas, postales, videos, etc.) Venta de materiales para fotografías Religiosos
	LUGARES DE ESPARCIMIENTO: Discotecas Peñas Cines o teatros Casinos de juego	Night clubs Máquinas tragamonedas Pubs Juegos infantiles Otros (Playas)
SERVICIOS ACTUALES FUERA DEL RECURSO (NAUTA)		
	ALOJAMIENTO: Hoteles Apart-Hoteles Hostales	X Albergues Casas de hospedaje Eco-lodges Resorts Otro
X	ALIMENTACIÓN: Restaurantes Snacks X Kiosco o venta de comida y/o bebidas	X Bares Fuente de soda Cafeterías X Venta de comida rápida Otro
X	OTROS SERVICIOS: Agencias de viajes Alquiler de caballos Alquiler de pedales Alquiler de bicicletas X Alquiler de botes Alquiler de carruajes Alquiler de equipo para turismo de aventura X Bancos - Cajeros X Casa de cambio	X Seguridad/POLTUR Servicios higiénicos Señalización turística X Servicios de guiados Servicio de correos Servicio de estacionamiento Servicio de fax X Servicios de internet Servicios de salvavidas Servicio de taxis X Tópico

X	Centro de interpretación Facilidades para los discapacitados Museos de sitio Oficina de información	X X	Venta de artesanía Venta de material informativo (libros, revistas, postales, videos, etc.) Venta de materiales para fotografías Religiosos
	LUGARES DE ESPARCIMIENTO: Discotecas Peñas Cines o teatros Casinos de juego	X	Night clubs Máquinas tragamonedas Pubs Juegos infantiles Otros (Cancha de futbol)
DATOS COMPLEMENTARIOS			
USO DEL RECURSO TURISTICO		PROPIEDAD DEL RECURSO TURISTICO	
		Público	
ADMINISTRADO POR		FUENTES BIBLIOGRAFICAS	
Reserva Nacional Pacaya Samiria		Reserva Nacional Pacaya Samiria	
MATERIAL AUDIOVISUAL ACTUAL DEL RECURSO		INTITUCION/ RESPONSABLE DEL LLENADO DE LA FICHA	
FOTOS	VIDEOS	CD	OTROS
X			
		Instituto de Investigación de la Amazonía Peruana - IIAP	
		GABRIELA DEL AGUILA	Fecha: 18/09/2011

FUENTE: MODELO DE FICHA ELABORADO POR HENRY GINES, ADAPTADA DE MINCETUR/DM, 2008

ANEXO N° 30. FICHA TÉCNICA MIRADOR TURISTICO DE MIGUEL GRAU

FICHA TECNICA N°		NOMBRE DEL RECURSO O ATRACTIVO TURISTICO									
030		MIRADOR TURISTICO DE MIGUEL GRAU									
UBIGEO		HOJA DE RUTA									
PAIS	Perú										
REGION	Loreto										
PROVINCIA	Loreto										
DISTRITO	Nauta										
SECTOR	Miguel Grau										
ALTITUD	108 m.s.n.m.										
UTM	18 M 671987 9511589										
CATEGORIA	Manifestaciones Culturales					TIPO	Arquitectura y espacios urbanos	SUB – TIPO	Miradores	JERARQUIA	1
DESCRIPCION						IMÁGENES					
<p>Está ubicado en la comunidad de Miguel Grau Rio Amazonas a 45 minutos en deslizador desde la ciudad de Nauta. Se construyó en el año 2005, es visitada por turistas nacionales e internacionales, quienes desde una altura de 30 metros aprecian la inmensidad de la selva y la unión de los Ríos Ucayali y Marañón que dan nacimiento al Rio más caudaloso del mundo el Amazonas. Es de estructura metálica, en su construcción se utilizaron barras tubulares de fierro y acero, el piso es de madera, su forma es circular, con barandas para apreciar la inmensidad del entorno. La población también se dedica a la agricultura y pesca.</p>											
PARTICULARIDADES		ESTADO ACTUAL									
El único mirador turístico del rio amazonas		Regular, por presentar tablas deterioradas									
OBSERNACIONES		TIPO DE VISITANTES									
Cuenta con señalización, se ubica al margen izquierdo de la confluencia del Amazonas rio abajo		EXTRANJERO	NACIONAL	REGIONAL	LOCAL						
		3	3	3	2						
ACCESO HACIA EL RECURSO											

TERRESTRE: A pie Automóvil particular Automóvil particular y a pie Automóvil particular y en acémila Acémila Acémila y bus público Bus público Bus turístico Bus turístico y en acémila A caballo Combi Camioneta de doble tracción Ferrocarril Mini-bus público Mini-bus turístico Mini-bus turístico y a pie Mini-bus turístico y en acémila Mototaxi X Taxi Taxi turístico Taxi y a pie Taxi turístico y a pie Otro (especificar el tipo)	AEREO: Avión Avioneta Helicóptero Otro (especificar el tipo) MARITIMO: Barco Bote Deslizador Yate Otro (especificar el tipo) LACUSTRE / FLUVIAL: Barco Balsa Bote X Deslizador X Lancha Yate Canoa Otro (especificar el tipo)
---	---

RUTA DE ACCESO DESDE LA CAPITAL PROVINCIAL

Nº DE RECORRIDO Y TRAMO	ACCESO	TRANSPORTE	VIA DE ACCESO	KILOMETROS	HORAS
1. Iquitos – Nauta	Terrestre	Camioneta 4 x 4	Carretera asfaltada	99 km	2:00
2. Nauta – Payorote	Fluvial	Bote motor	Río	16 km	0:45
TOTAL				115 km	2:45
3. Iquitos (puerto masusa) – Río Amazonas (mirador turístico)	Fluvial	Bote motor (lancha)	Río	122 km	10:00
TOTAL				122 km	10:00

GRADOS DE DIFICULTAD DE ACCESO AL RECURSO	GRADO DE DIFICULTAD FISICA	GRADO DE DIFICULTAD TECNICA
	2	2

TIPO DE INGRESO		EPOCA PROPICIA DE VISITA AL RECURSO	
X	Libre Previa presentación de boleto o ticket Semi-restringido Otro	X	Todo el año Esporádicamente – algunos meses Fines de semana Feriados
HORARIO DE VISITAS		ESPECIFICACIONES	
Todo el día			

INFRAESTRUCTURA			
DENTRO DEL RECURSO		FUERA DEL RECURSO	
X	Agua	X	Agua
X	Desagüe		Desagüe
	Luz		Luz
	Teléfono (señal claro y movistar)		

	Alcantarillado Señalización Otra		Teléfono Alcantarillado Señalización Otra (Internet)
ACTIVIDADES DESARROLLADAS DENTRO DEL RECURSO TURISTICO			
X	NATURALEZA Observación de aves Observación de fauna Observación de flora DEPORTE / AVENTURA Ala delta Caminata Caza Ciclismo Camping Escalada en hielo Escalada en roca Esquí sobre hielo Motocross Parapente Pesca de altura Pesca sub marina Puenting Sandboard Tabla Hawaiana (Surfing) DEPORTES ACUATICOS Buceo Canotaje Esquí acuático Kayak Motonáutica Natación Pesca deportiva Remo Vela (Windsurf)		PASEOS Cruceiros Paseos en bote Paseos en caballitos de totora Paseos a caballo Paseos en carruaje Paseos en lancha o canoa Paseos en pedalones Paseos en yate Excursiones Sobre vuelo en aeronave FOLCLORE Actividades religiosas y/o patronales Ferias Degustación de platos típicos Rituales místicos OTROS Actividades culturales Actividades sociales Compras de artesanías Estudios de investigación Realización de eventos Toma de fotografías y filmaciones Otro
		X	
SERVICIOS ACTUALES DENTRO DEL RECURSO			
	ALOJAMIENTO: Hoteles Apart-Hoteles Hostales		Albergues Casas de hospedaje Eco-lodges Resorts Otros
	ALIMENTACIÓN: Restaurantes Snacks Kiosco o venta de comida y/o bebidas		Bares Fuente de soda Cafeterías Venta de comida rápida Otro (venta de comida dietética y/o vegetariana)
	OTROS SERVICIOS: Agencias de viajes Alquiler de caballos Alquiler de pedalones	X	Seguridad/POLTUR Servicios higiénicos Señalización turística Servicios de guiados

	Alquiler de bicicletas Alquiler de botes Alquiler de carruajes Alquiler de equipo para turismo de aventura Bancos - Cajeros Casa de cambio Centro de interpretación Facilidades para los discapacitados Museos de sitio Oficina de información	X	Servicio de correos Servicio de estacionamiento Servicio de fax Servicios de internet Servicios de salvavidas Servicio de taxis Tópico Venta de Artesanía Venta de material informativo (libros, revistas, postales, videos, etc.) Venta de materiales para fotografías Religiosos
	LUGARES DE ESPARCIMIENTO: Discotecas Peñas Cines o teatros Casinos de juego		Night clubs Máquinas tragamonedas Pubs Juegos infantiles Otros (Playas)
SERVICIOS ACTUALES FUERA DEL RECURSO (NAUTA)			
	ALOJAMIENTO: Hoteles Apart-Hoteles Hostales	X	Albergues Casas de hospedaje Eco-lodges Resorts Otro
	ALIMENTACIÓN: Restaurantes Snacks Kiosco o venta de comida y/o bebidas	X	Bares Fuente de soda Cafeterías X Venta de comida rápida Otro
	OTROS SERVICIOS: Agencias de viajes Alquiler de caballos Alquiler de pedales Alquiler de bicicletas Alquiler de botes Alquiler de carruajes Alquiler de equipo para turismo de aventura Bancos - Cajeros Casa de cambio Centro de interpretación Facilidades para los discapacitados Museos de sitio X Oficina de información	X	Seguridad/POLTUR Servicios higiénicos Señalización turística Servicios de guiados Servicio de correos Servicio de estacionamiento Servicio de fax Servicios de internet Servicios de salvavidas Servicio de taxis Tópico Venta de artesanía Venta de material informativo (libros, revistas, postales, videos, etc.) Venta de materiales para fotografías Religiosos
	LUGARES DE ESPARCIMIENTO: Discotecas Peñas Cines o teatros Casinos de juego	X	Night clubs Máquinas tragamonedas Pubs Juegos infantiles Otros (Cancha de futbol)
DATOS COMPLEMENTARIOS			
USO DEL RECURSO TURISTICO		PROPIEDAD DEL RECURSO TURISTICO	

Educación ambiental				Privada, El Comité del Mirador Turístico Miguel Grau	
ADMINISTRADO POR				FUENTES BIBLIOGRAFICAS	
Segundo Luis Yaicate Tapullima				IIAP, 2005.	
MATERIAL AUDIOVISUAL ACTUAL DEL RECURSO				INTITUCION/ RESPONSABLE DEL LLENADO DE LA FICHA	
FOTOS	VIDEOS	CD	OTROS	Instituto de Investigación de la Amazonía Peruana - IIAP	
X				GABRIELA DEL AGUILA	Fecha: 19/09/2011

FUENTE: MODELO DE FICHA ELABORADO POR HENRY GINES, ADAPTADA DE MINCETUR/DM, 2008

ANEXO N° 31. FICHA TÉCNICA DE LA HACIENDA PURITANIA

FICHA TECNICA N°	NOMBRE DEL RECURSO O ATRACTIVO TURISTICO		
031	HACIENDA PURITANIA		
UBIGEO	HOJA DE RUTA		
PAIS			
Perú			
REGION			
Loreto			
PROVINCIA			
Loreto			
DISTRITO			
Nauta			
SECTOR			
Miguel Grau			
ALTITUD	108 m.s.n.m.		
UTM	18 M 671987 9511589		
CATEGORIA	TIPO	SUB – TIPO	JERARQUIA
Manifestaciones culturales	Arquitectura y espacios urbanos	Casa – Hacienda	1
DESCRIPCION	IMÁGENES		
<p>La hacienda data desde la época del caucho, tiene aproximadamente 100 años de construcción.</p> <p>Es una casa de dos pisos, y 15 metros de ancho x 6 m de altura, presenta una hall en la entrada que abarca todo el ancho por 3 m de fondo, en el interior hay un juego de sala de fierro color blanco, 8 habitaciones, 10 camas, una cocina comedor implementado.</p> <p>La casa se encuentra rodeada de un jardín pintoresco, que cuenta con bancas para apreciar un hermoso paisaje hacia el río Amazonas.</p> <p>El dueño fue el Sr. Otoniel Vela, tras su muerte los hijos lo vendieron a su socio menor el Sr. Juan Del Cuadro, desde entonces lo pertenece a la familia Del Cuadro.</p> <p>Tradicionalmente fue un fundo importante y de gran tradición rica desde sus orígenes en la época del caucho y de la explotación maderera.</p>	 		

PARTICULARIDADES		ESTADO ACTUAL				
A orillas del río Amazonas se encontraba el primer acerradero de la Amazonía de la época del caucho, quedando únicamente la casa hacienda como arquitectura de aquella época.		Regular, por falta de mantenimiento en los ambientes posteriores de la casa.				
OBSERVACIONES		TIPO DE VISITANTES				
Es visitado por estudiantes Época de visita Todo el año		EXTRANJERO	NACIONAL	REGIONAL	LOCAL	
		3	3	3	2	
ACCESO HACIA EL RECURSO						
TERRESTRE: A pie Automóvil particular Automóvil particular y a pie Automóvil particular y en acémila Acémila Acémila y bus público Bus público Bus turístico Bus turístico y en acémila A caballo Combi Camioneta de doble tracción Ferrocarril Mini-bus público Mini-bus turístico Mini-bus turístico y a pie Mini-bus turístico y en acémila Mototaxi X Taxi Taxi turístico Taxi y a pie Taxi turístico y a pie Otro (especificar el tipo)			AEREO: Avión Avioneta Helicóptero Otro (especificar el tipo) MARITIMO: Barco Bote Deslizador Yate Otro (especificar el tipo) LACUSTRE / FLUVIAL: Barco Balsa X Bote X Deslizador Lancha Yate Canoa Otro (especificar el tipo)			
RUTA DE ACCESO DESDE LA CAPITAL PROVINCIAL						
Nº DE RECORRIDO Y TRAMO	ACCESO	TRANSPORTE	VIA DE ACCESO	KILOMETROS	HORAS	
1. Iquitos – Nauta	Terrestre	Camioneta 4 x 4	Carretera asfaltada	99 km	2:00	
2. Nauta – Puritania	Fluvial	Bote motor	Río	33 km	2:00	
TOTAL				132 km	4:00	
3. Iquitos (puerto masusa) – Puritania	Fluvial	Bote motor (lancha)	Río Amazonas	109 km	9:00	
TOTAL				109 km	9:00	
GRADOS DE DIFICULTAD DE ACCESO AL RECURSO	GRADO DE DIFICULTAD FISICA		GRADO DE DIFICULTAD TECNICA			
	2		2			
TIPO DE INGRESO			EPOCA PROPICIA DE VISITA AL RECURSO			
X	Libre Previa presentación de boleto o ticket Semi-restringido Otro		X	Todo el año Esporádicamente – algunos meses Fines de semana Feriados		
HORARIO DE VISITAS			ESPECIFICACIONES			
Todo el día						

INFRAESTRUCTURA	
DENTRO DEL RECURSO	FUERA DEL RECURSO
X Agua X Desagüe X Luz (generador) Teléfono (señal claro y movistar) Alcantarillado Señalización Otra	Agua Desagüe Luz Teléfono Alcantarillado Señalización Otra (Internet)
ACTIVIDADES DESARROLLADAS DENTRO DEL RECURSO TURISTICO	
NATURALEZA Observación de aves Observación de fauna Observación de flora DEPORTE / AVENTURA Ala delta Caminata Caza Ciclismo Camping Escalada en hielo Escalada en roca Esquí sobre hielo Motocross Parapente Pesca de altura Pesca sub marina Puenting Sandboard Tabla Hawaiana (Surfing) DEPORTES ACUATICOS Buceo Canotaje Esquí acuático Kayak Motonáutica Natación Pesca deportiva Remo Vela (Windsurf)	PASEOS Cruceros Paseos en bote Paseos en caballitos de totora Paseos a caballo Paseos en carruaje Paseos en lancha o canoa Paseos en pedales Paseos en yate Excursiones Sobre vuelo en aeronave FOLCLORE Actividades religiosas y/o patronales Ferias Degustación de platos típicos Rituales místicos OTROS Actividades culturales Actividades sociales Compras de artesanías Estudios de investigación Realización de eventos Toma de fotografías y filmaciones Otro
SERVICIOS ACTUALES DENTRO DEL RECURSO	
ALOJAMIENTO: Hoteles Apart-Hoteles Hostales	Albergues Casas de hospedaje Eco-lodges Resorts X Otros (alojan a los que solicitan)
ALIMENTACIÓN:	Bares

	Restaurantes Snacks Kiosco o venta de comida y/o bebidas		Fuente de soda Cafeterías Venta de comida rápida Otro (venta de comida dietética y/o vegetariana)
	OTROS SERVICIOS: Agencias de viajes Alquiler de caballos Alquiler de pedales Alquiler de bicicletas Alquiler de botes Alquiler de carruajes Alquiler de equipo para turismo de aventura Bancos - Cajeros Casa de cambio Centro de interpretación Facilidades para los discapacitados Museos de sitio Oficina de información		Seguridad/POLTUR Servicios higiénicos Señalización turística Servicios de guiados Servicio de correos Servicio de estacionamiento Servicio de fax Servicios de internet Servicios de salvavidas Servicio de taxis Tópico Venta de Artesanía Venta de material informativo (libros, revistas, postales, videos, etc.) Venta de materiales para fotografías Religiosos
	LUGARES DE ESPARCIMIENTO: Discotecas Peñas Cines o teatros Casinos de juego		Night clubs Máquinas tragamonedas Pubs Juegos infantiles Otros (Playas)
SERVICIOS ACTUALES FUERA DEL RECURSO (NAUTA)			
	ALOJAMIENTO: Hoteles Apart-Hoteles Hostales	X	Albergues Casas de hospedaje Eco-lodges Resorts Otro
	ALIMENTACIÓN: Restaurantes Snacks Kiosco o venta de comida y/o bebidas	X X	Bares Fuente de soda Cafeterías Venta de comida rápida Otro
	OTROS SERVICIOS: Agencias de viajes Alquiler de caballos Alquiler de pedales Alquiler de bicicletas Alquiler de botes Alquiler de carruajes Alquiler de equipo para turismo de aventura Bancos - Cajeros Casa de cambio Centro de interpretación Facilidades para los discapacitados Museos de sitio Oficina de información	X	Seguridad/POLTUR Servicios higiénicos Señalización turística Servicios de guiados Servicio de correos Servicio de estacionamiento Servicio de fax Servicios de internet Servicios de salvavidas Servicio de taxis Tópico Venta de artesanía Venta de material informativo (libros, revistas, postales, videos, etc.) Venta de materiales para fotografías Religiosos
	LUGARES DE ESPARCIMIENTO: Discotecas Peñas		Night clubs Máquinas tragamonedas Pubs

<input type="checkbox"/>	Cines o teatros Casinos de juego	<input checked="" type="checkbox"/>	Juegos infantiles Otros (Cancha de futbol)
<input type="checkbox"/>		<input type="checkbox"/>	
DATOS COMPLEMENTARIOS			
USO DEL RECURSO TURISTICO		PROPIEDAD DEL RECURSO TURISTICO	
		Privado	
ADMINISTRADO POR		FUENTES BIBLIOGRAFICAS	
Juan Bautista Del Cuadro López		KANATARI	
MATERIAL AUDIOVISUAL ACTUAL DEL RECURSO			
FOTOS	VIDEOS	CD	OTROS
<input checked="" type="checkbox"/>	<input type="checkbox"/>	<input type="checkbox"/>	<input type="checkbox"/>
INTITUCION/ RESPONSABLE DEL LLENADO DE LA FICHA			
Instituto de Investigación de la Amazonía Peruana - IIAP			
GABRIELA DEL AGUILA		Fecha: 19/09/2011	

ANEXO Nº 32. FICHA TÉCNICA DEL CENTRO POBLADO SAN JOAQUÍN DE OMAGUA.

FICHA TECNICA Nº		NOMBRE DEL RECURSO O ATRACTIVO TURISTICO	
032		SAN JOAQUÍN DE OMAGUA.	
UBIGEO	HOJA DE RUTA		
PAIS			
Perú			
REGION			
Loreto			
PROVINCIA			
Loreto			
DISTRITO			
Nauta			
SECTOR			
Miguel Grau			
ALTITUD	108 m.s.n.m.		
UTM	18 M 673830 9526224		
CATEGORIA	TIPO	SUB – TIPO	JERARQUIA
Manifestaciones culturales	Pueblos	Pueblos tradicionales	1
DESCRIPCION		IMÁGENES	
<p>Fue fundado por el padre Bernardo de Zurmillen el 15 de agosto de 1723, con Indígenas que huían de los portugueses. Actualmente es un centro poblado de regular población e importancia por su estratégico emplazamiento, para resucitar pasadas glorias, es elevado a distrito anexándose al pueblo gemelo de san Salvador de Omaguas y san Fernando. Esta población tuvo desde sus inicios una iglesia católica, la cual sufrió un incendio, salvándose únicamente la imagen de san Joaquín, cargando la mama Santana, más adelante fue construida con material noble. Conserva una campana de 50 cm de altura y una circunferencia de 50 cm, su peso es de 100 kg. Y un altar hecho de madera que conserva a las imágenes de san Ramón, Santa Rita y San Joaquín cargando a la mama Santana. Se dicen que junto a esta campana también vino el macho que fue robado por unos extranjeros y llevado a Jeberos, la campana medía 1mt de altura y con el tiempo se hundió en las arenas de Jeberos.</p> <p>La comunidad tiene salida hacia la carretera de Iquitos a Nauta a la comunidad de Cahuide, por una carretera carrozable de 9 km.</p>			
		<p><i>Imagen de San Joaquín, y campana de 334 años</i></p>	
PARTICULARIDADES		ESTADO ACTUAL	

Primer centro poblado amazónico, tiene aproximadamente 334 años, descendientes de la etnia omagua.		Regular, no perseveró la cultura omagua, sus únicos pobladores hablantes del idioma en en edad muy avanzada.			
OBSERVACIONES		TIPO DE VISITANTES			
Por ser una de las culturas más antiguas es ideal para la investigación científica y antropológica		EXTRANJERO	NACIONAL	REGIONAL	LOCAL
		2		2	3
ACCESO HACIA EL RECURSO					
TERRESTRE:		AEREO:			
A pie Automóvil particular Automóvil particular y a pie Automóvil particular y en acémila Acémila Acémila y bus público Bus público Bus turístico Bus turístico y en acémila A caballo Combi Camioneta de doble tracción Ferrocarril Mini-bus público Mini-bus turístico Mini-bus turístico y a pie Mini-bus turístico y en acémila Mototaxi X Taxi Taxi turístico Taxi y a pie Taxi turístico y a pie Otro (especificar el tipo)		MARITIMO: Avión Avioneta Helicóptero Otro (especificar el tipo) Barco Bote Deslizador Yate Otro (especificar el tipo) LACUSTRE / FLUVIAL: Barco Balsa X Bote X Deslizador Lancha Yate Canoa Otro (especificar el tipo)			
RUTA DE ACCESO DESDE LA CAPITAL PROVINCIAL					
Nº DE RECORRIDO Y TRAMO	ACCESO	TRANSPORTE	VIA DE ACCESO	KILOMETROS	HORAS
1. Iquitos – Nauta	Terrestre	Camioneta 4 x 4	Carretera asfaltada	99 km	2:00
2. Nauta – San Joaquin de Omagua	Fluvial	Bote motor	Río	34 km	2:00
TOTAL				133 km	4:00
3. Iquitos - Cahuide	Terrestre	Camioneta 4 x 4	Carretera asfaltada	54 km	1:00
4. Cahuide _ San Joaquín de Omagua	Terrestre	A pie	Carretera carrozable	9 km	4:00
TOTAL				65 km	5:00
GRADOS DE DIFICULTAD DE ACCESO AL RECURSO	GRADO DE DIFICULTAD FISICA		GRADO DE DIFICULTAD TECNICA		
	2		2		
TIPO DE INGRESO			EPOCA PROPICIA DE VISITA AL RECURSO		
X	Libre Previa presentación de boleto o ticket Semi-restringido Otro		X	Todo el año Esporádicamente – algunos meses Fines de semana Feriados	
HORARIO DE VISITAS			ESPECIFICACIONES		

Todo el día	
-------------	--

INFRAESTRUCTURA	
DENTRO DEL RECURSO	FUERA DEL RECURSO
<ul style="list-style-type: none"> X Agua X Desagüe X Luz X Teléfono (rural: 81-2049) Alcantarillado Señalización Otra 	<ul style="list-style-type: none"> Agua Desagüe Luz Teléfono Alcantarillado Señalización Otra (Internet)
ACTIVIDADES DESARROLLADAS DENTRO DEL RECURSO TURISTICO	
<p>NATURALEZA</p> <ul style="list-style-type: none"> Observación de aves Observación de fauna Observación de flora <p>DEPORTE / AVENTURA</p> <ul style="list-style-type: none"> Ala delta Caminata Caza Ciclismo Camping Escalada en hielo Escalada en roca Esquí sobre hielo Motocross Parapente Pesca de altura Pesca sub marina Puenting Sandboard Tabla Hawaiana (Surfing) <p>DEPORTES ACUATICOS</p> <ul style="list-style-type: none"> Buceo Canotaje Esquí acuático Kayak Motonáutica Natación Pesca deportiva Remo Vela (Windsurf) 	<p>PASEOS</p> <ul style="list-style-type: none"> Cruceros Paseos en bote Paseos en caballitos de totora Paseos a caballo Paseos en carruaje Paseos en lancha o canoa Paseos en pedalones Paseos en yate Excursiones Sobre vuelo en aeronave <p>FOLCLORE</p> <ul style="list-style-type: none"> Actividades religiosas y/o patronales Ferías Degustación de platos típicos Rituales místicos <p>OTROS</p> <ul style="list-style-type: none"> Actividades culturales Actividades sociales Compras de artesanías Estudios de investigación Realización de eventos Toma de fotografías y filmaciones Otro
SERVICIOS ACTUALES DENTRO DEL RECURSO	
<p>ALOJAMIENTO:</p> <ul style="list-style-type: none"> Hoteles Apart-Hoteles Hostales 	<ul style="list-style-type: none"> X Albergues Casas de hospedaje Eco-lodges Resorts Otros
<p>ALIMENTACIÓN:</p>	<ul style="list-style-type: none"> X Bares

X	Restaurantes Snacks Kiosco o venta de comiday o bebidas		Fuente de soda Cafeterías Venta de comida rápida Otro (venta de comida dietética y/o vegetariana)
	OTROS SERVICIOS: Agencias de viajes Alquiler de caballos Alquiler de pedalones Alquiler de bicicletas Alquiler de botes Alquiler de carruajes Alquiler de equipo para turismo de aventura Bancos - Cajeros Casa de cambio Centro de interpretación Facilidades para los discapacitados Museos de sitio Oficina de información	X	Seguridad/POLTUR Servicios higiénicos Señalización turística Servicios de guiados Servicio de correos Servicio de estacionamiento Servicio de fax Servicios de internet Servicios de salvavidas Servicio de taxis Tópico Venta de Artesanía Venta de material informativo (libros, revistas, postales, videos, etc.) Venta de materiales para fotografías Religiosos
	LUGARES DE ESPARCIMIENTO: Discotecas Peñas Cines o teatros Casinos de juego		Night clubs Máquinas tragamonedas Pubs Juegos infantiles Otros (Playas)
SERVICIOS ACTUALES FUERA DEL RECURSO (NAUTA)			
	ALOJAMIENTO: Hoteles Apart-Hoteles Hostales	X	Albergues Casas de hospedaje Eco-lodges Resorts Otro
	ALIMENTACIÓN: Restaurantes Snacks Kiosco o venta de comida y/o bebidas	X X	Bares Fuente de soda Cafeterías Venta de comida rápida Otro
x	OTROS SERVICIOS: Agencias de viajes Alquiler de caballos Alquiler de pedalones Alquiler de bicicletas Alquiler de botes Alquiler de carruajes Alquiler de equipo para turismo de aventura Bancos - Cajeros Casa de cambio Centro de interpretación Facilidades para los discapacitados Museos de sitio Oficina de información	X x x x x	Seguridad/POLTUR Servicios higiénicos Señalización turística Servicios de guiados Servicio de correos Servicio de estacionamiento Servicio de fax Servicios de internet Servicios de salvavidas Servicio de taxis Tópico Venta de artesanía Venta de material informativo (libros, revistas, postales, videos, etc.) Venta de materiales para fotografías Religiosos
	LUGARES DE ESPARCIMIENTO:		Night clubs

	Discotecas Peñas Cines o teatros Casinos de juego	X	Máquinas tragamonedas Pubs Juegos infantiles Otros (Cancha de futbol)
DATOS COMPLEMENTARIOS			
USO DEL RECURSO TURISTICO		PROPIEDAD DEL RECURSO TURISTICO	
ADMINISTRADO POR		FUENTES BIBLIOGRAFICAS	
		MUNICIPALIDAD DISTRITAL DE NAUTA, BOLETÍN INFORMATIVO, 2010.	
MATERIAL AUDIOVISUAL ACTUAL DEL RECURSO		INTITUCION/ RESPONSABLE DEL LLENADO DE LA FICHA	
FOTOS	VIDEOS	CD	OTROS
X			
		GABRIELA DEL AGUILA	Fecha: 19/09/2011

ANEXO Nº 33. FICHA TÉCNICA TRAPICHE DEL FUNDO ESPERANZA

FICHA TECNICA Nº		NOMBRE DEL RECURSO O ATRACTIVO TURISTICO	
033		TRAPICHE DEL FUNDO ESPERANZA	
UBIGEO		HOJA DE RUTA	
PAIS			
Perú			
REGION			
Loreto			
PROVINCIA			
Loreto			
DISTRITO			
Nauta			
SECTOR			
Nueva Esperanza			
ALTITUD	124 m.s.n.m.		
UTM	18 M 680419 9531867		
CATEGORIA	TIPO	SUB – TIPO	JERARQUIA
Manifestaciones culturales	Explotaciones Industriales	Trapiche	1
DESCRIPCION		IMÁGENES	
<p>Ubicado en la margen izquierda río abajo del Amazonas, en el distrito de Nauta, cercano al centro poblado de Porvenir.</p> <p>El área total del terreno es de 250 Ha total es utilizado solo 150 ha en el cual está el trapiche y el pasto para el ganado y caballos. 22 ha de caña de azúcar, 40 ha de pasto donde hay 50 cabezas de ganado vacuno, bobino, equino. También cuenta con un bebedero para el ganado y el residuo de caña es utilizado para comida del ganado.</p> <p>En el trapiche se procesa la caña de manera industrial se obtiene el anizado, crema de aguardiente, miel de caña, aguardiente normal.</p> <p>Posee monte Alto 100 ha (Monte Virgen) en donde existen especies maderables y plantas medicinales silvestres. Los visitan casi siempre los turistas del albergue palo verde y muyuna.</p>			

PARTICULARIDADES	ESTADO ACTUAL				
Sacan derivados de caña como anizado, aguardiente y leche de monja embotellados.	Buena, destilador de acero quirúrgico.				
OBSERNACIONES	TIPO DE VISITANTES				
	<table border="1"> <tr> <td>EXTRANJERO</td> <td>NACIONAL</td> <td>REGIONAL</td> <td>LOCAL</td> </tr> </table>	EXTRANJERO	NACIONAL	REGIONAL	LOCAL
EXTRANJERO	NACIONAL	REGIONAL	LOCAL		

El trapiche es visitado por empresas turísticas.		2	1	2	3
ACCESO HACIA EL RECURSO					
TERRESTRE:	A pie	AEREO:	Avión	MARITIMO:	
	Automóvil particular		Avioneta		
	Automóvil particular y a pie		Helicóptero		
	Automóvil particular y en acémila		Otro (especificar el tipo)		
	Acémila				
	Acémila y bus público				
	Bus público				
	Bus turístico				
	Bus turístico y en acémila				
	A caballo				
	Combi				
	Camioneta de doble tracción				
	Ferrocarril				
	Mini-bus público				
	Mini-bus turístico				
	Mini-bus turístico y a pie				
	Mini-bus turístico y en acémila				
	Mototaxi				
X	Taxi	X	Bote		
	Taxi turístico	X	Deslizador		
	Taxi y a pie	X	Lancha		
	Taxi turístico y a pie		Yate		
	Otro (especificar el tipo)		Canoa		
			Otro (especificar el tipo)		
RUTA DE ACCESO DESDE LA CAPITAL PROVINCIAL					
Nº DE RECORRIDO Y TRAMO	ACCESO	TRANSPORTE	VIA DE ACCESO	KILOMETROS	HORAS
1. Iquitos – Nauta	Terrestre	Camioneta 4 x 4	Carretera asfaltada	99 km	2:00
2. Nauta – San Joaquin de Omagua – Nueva Esperanza	Fluvial	Bote motor	Río	42 km	2:20
TOTAL				141 km	4:20
3. Iquitos – Tamshiyacu – Centro América – Nueva Esp	Fluvial	Lancha	Río Amazonas	100 km	6:00
TOTAL				100 km	6:00
GRADOS DE DIFICULTAD DE ACCESO AL RECURSO		GRADO DE DIFICULTAD FISICA		GRADO DE DIFICULTAD TECNICA	
		2		2	
TIPO DE INGRESO			EPOCA PROPICIA DE VISITA AL RECURSO		
X	Libre	X	Todo el año		
	Previa presentación de boleto o ticket		Esporádicamente – algunos meses		
	Semi-restringido		Fines de semana		
	Otro		Feridos		
HORARIO DE VISITAS			ESPECIFICACIONES		
Todo el día					

INFRAESTRUCTURA					
DENTRO DEL RECURSO			FUERA DEL RECURSO		
X	Agua			Agua	
X	Desagüe			Desagüe	
X	Luz (generador)				

	Teléfono (señal claro y movistar: 631636) Alcantarillado Señalización Otra		Luz Teléfono Alcantarillado Señalización Otra (Internet)
ACTIVIDADES DESARROLLADAS DENTRO DEL RECURSO TURISTICO			
	<p>NATURALEZA</p> <p>Observación de aves Observación de fauna Observación de flora</p> <p>DEPORTE / AVENTURA</p> <p>Ala delta Caminata Caza Ciclismo Camping Escalada en hielo Escalada en roca Esquí sobre hielo Motocross Parapente Pesca de altura Pesca sub marina Puenting Sandboard Tabla Hawaiana (Surfing)</p> <p>DEPORTES ACUATICOS</p> <p>Buceo Canotaje Esquí acuático Kayak Motonáutica Natación Pesca deportiva Remo Vela (Windsurf)</p>		<p>PASEOS</p> <p>Cruceros Paseos en bote Paseos en caballitos de totora Paseos a caballo Paseos en carruaje Paseos en lancha o canoa Paseos en pedales Paseos en yate Excursiones Sobre vuelo en aeronave</p> <p>FOLCLORE</p> <p>Actividades religiosas y/o patronales Ferias Degustación de platos típicos Rituales místicos</p> <p>OTROS</p> <p>Actividades culturales Actividades sociales Compras de artesanías Estudios de investigación Realización de eventos Toma de fotografías y filmaciones Otro</p>
SERVICIOS ACTUALES DENTRO DEL RECURSO			
	<p>ALOJAMIENTO:</p> <p>Hoteles Apart-Hoteles Hostales</p>		<p>Albergues Casas de hospedaje Eco-lodges Resorts Otros</p>
	<p>ALIMENTACIÓN:</p> <p>Restaurantes Snacks X Kiosco o venta de comida y bebidas</p>		<p>Bares Fuente de soda Cafeterías Venta de comida rápida Otro</p>
	<p>OTROS SERVICIOS:</p>	X	<p>Seguridad/POLTUR Servicios higiénicos</p>

X	Agencias de viajes Alquiler de caballos Alquiler de pedales Alquiler de bicicletas Alquiler de botes Alquiler de carruajes Alquiler de equipo para turismo de aventura Bancos - Cajeros Casa de cambio Centro de interpretación Facilidades para los discapacitados Museos de sitio Oficina de información		Señalización turística Servicios de guiados Servicio de correos Servicio de estacionamiento Servicio de fax Servicios de internet Servicios de salvavidas Servicio de taxis Tópico Venta de Artesanía Venta de material informativo (libros, revistas, postales, videos, etc.) Venta de materiales para fotografías Religiosos
	LUGARES DE ESPARCIMIENTO: Discotecas Peñas Cines o teatros Casinos de juego		Night clubs Máquinas tragamonedas Pubs Juegos infantiles Otros (Playas)
SERVICIOS ACTUALES FUERA DEL RECURSO (NAUTA)			
	ALOJAMIENTO: Hoteles Apart-Hoteles Hostales	X	Albergues Casas de hospedaje Eco-lodges Resorts Otro
	ALIMENTACIÓN: Restaurantes Snacks Kiosco o venta de comida y/o bebidas	X	Bares Fuente de soda Cafeterías Venta de comida rápida Otro
x	OTROS SERVICIOS: Agencias de viajes Alquiler de caballos Alquiler de pedales Alquiler de bicicletas Alquiler de botes Alquiler de carruajes Alquiler de equipo para turismo de aventura Bancos - Cajeros Casa de cambio Centro de interpretación Facilidades para los discapacitados Museos de sitio Oficina de información	X	Seguridad/POLTUR Servicios higiénicos Señalización turística Servicios de guiados Servicio de correos Servicio de estacionamiento Servicio de fax Servicios de internet Servicios de salvavidas Servicio de taxis Tópico Venta de artesanía Venta de material informativo (libros, revistas, postales, videos, etc.) Venta de materiales para fotografías Religiosos
	LUGARES DE ESPARCIMIENTO: Discotecas Peñas Cines o teatros Casinos de juego	X	Night clubs Máquinas tragamonedas Pubs Juegos infantiles Otros (Cancha de futbol)
DATOS COMPLEMENTARIOS			
USO DEL RECURSO TURISTICO		PROPIEDAD DEL RECURSO TURISTICO	

Elaboración de agua ardiente				Privada,	
ADMINISTRADO POR				FUENTES BIBLIOGRAFICAS	
Orlando del Cuadro Portocarrero					
MATERIAL AUDIOVISUAL ACTUAL DEL RECURSO				INTITUCION/ RESPONSABLE DEL LLENADO DE LA FICHA	
FOTOS	VIDEOS	CD	OTROS	Instituto de Investigación de la Amazonía Peruana - IIAP	
X				GABRIELA DEL AGUILA	Fecha: 20/09/2011

ANEXO N° 34. FICHA TÉCNICA DE MAHUA COCHA

FICHA TECNICA N°	NOMBRE DEL RECURSO O ATRACTIVO TURISTICO			
034	MAHUA COCHA			
UBIGEO	HOJA DE RUTA			
PAIS				
Perú				
REGION				
Loreto				
PROVINCIA				
Loreto				
DISTRITO				
Tamshiyacu				
SECTOR				
Centro América				
ALTITUD				
UTM				
18 M 697971 9544313				
CATEGORIA	TIPO	SUB – TIPO	JERARQUIA	
Sitios Naturales	Cuerpos de agua	Laguna	1	
DESCRIPCION	IMÁGENES			
<p>Se encuentra ubicada en el centro poblado Centro América, del distrito de Fernando Lores, entrando 2 km desde la orilla del Amazonas por una vereda peatonal, y 70 m. por un sendero de bosque poco intervenido. La cocha se extiende 2.5 km de longitud, 80 m de ancho y 7 m. de profundidad, es de color marrón oscuro. Encontrándose alrededor especies vegetales como quillocosa, catahua, capirona, capinurí, renaco entre otros, así también especies acuáticas como victoria regia, huama y pipiriri, en aves se observan panguana, garza, pinsha, camungo, tuqui tuqui, tucan, victor díaz, y el especies ictiológicas se encuentran boquichico, tucunaré, paiche, sardinas, yahuarachi, carachama, lagarto, taricaya entre otros. Es un área de uso de pesca de consumo y turístico pues disfrutan del paisaje pintoresco los visitantes que llegan a Centro América.</p>				
PARTICULARIDADES	ESTADO ACTUAL			
Riqueza ictiológica y florística	Buena, por la riqueza de flora u fauna en el recurso y alrededores.			
OBSERNACIONES	EXTRANJERO			
Es una zona muy frecuentada por turistas.	EXTRANJERO	NACIONAL	REGIONAL	LOCAL
	3	1	2	4
ACCESO HACIA EL RECURSO				

TERRESTRE: A pie Automóvil particular Automóvil particular y a pie Automóvil particular y en acémila Acémila Acémila y bus público Bus público Bus turístico Bus turístico y en acémila A caballo Combi Camioneta de doble tracción Ferrocarril Mini-bus público Mini-bus turístico Mini-bus turístico y a pie Mini-bus turístico y en acémila Mototaxi Taxi Taxi turístico Taxi y a pie Taxi turístico y a pie Otro (especificar el tipo)	AEREO: Avión Avioneta Helicóptero Otro (especificar el tipo) MARITIMO: Barco Bote Deslizador Yate Otro (especificar el tipo) LACUSTRE / FLUVIAL: Barco Balsa <input checked="" type="checkbox"/> Bote <input checked="" type="checkbox"/> Deslizador <input checked="" type="checkbox"/> Lancha Yate Canoa Otro (especificar el tipo)
--	---

RUTA DE ACCESO DESDE LA CAPITAL PROVINCIAL					
Nº DE RECORRIDO Y TRAMO	ACCESO	TRANSPORTE	VIA DE ACCESO	KILOMETROS	HORAS
1. Iquitos – Tamshiyacu – Centro América	Fluvial	Lancha	Río Amazonas	66 km	3:00
2. Centro América – Mahua cocha	Terrestre	A pie	Vereda peatonal	2.1 km	0:40
TOTAL				68.1 km	3:40
GRADOS DE DIFICULTAD DE ACCESO AL RECURSO		GRADO DE DIFICULTAD FISICA		GRADO DE DIFICULTAD TECNICA	
		2		2	
TIPO DE INGRESO			EPOCA PROPICIA DE VISITA AL RECURSO		
<input checked="" type="checkbox"/>	Libre Previa presentación de boleto o ticket Semi-restringido Otro		<input checked="" type="checkbox"/>	Todo el año Esporádicamente – algunos meses Fines de semana Feriados	
HORARIO DE VISITAS			ESPECIFICACIONES		
Todo el día					

INFRAESTRUCTURA			
DENTRO DEL RECURSO		FUERA DEL RECURSO	
	Agua Desagüe Luz Teléfono (señal claro y movistar) Alcantarillado Señalización	<input checked="" type="checkbox"/>	Agua Desagüe Luz (generador) Teléfono Alcantarillado

	Otra		Señalización Otra (Internet)
ACTIVIDADES DESARROLLADAS DENTRO DEL RECURSO TURISTICO			
X X X	<p>NATURALEZA</p> <p>Observación de aves Observación de fauna Observación de flora</p> <p>DEPORTE / AVENTURA</p> <p>Ala delta Caminata Caza Ciclismo Camping Escalada en hielo Escalada en roca Esquí sobre hielo Motocross Parapente Pesca de altura Pesca sub marina Puenting Sandboard Tabla Hawaiana (Surfing)</p> <p>DEPORTES ACUATICOS</p> <p>Buceo Canotaje Esquí acuático Kayak Motonáutica Natación Pesca deportiva Remo Vela (Windsurf)</p>	X X	<p>PASEOS</p> <p>Cruceros Paseos en bote Paseos en caballitos de totora Paseos a caballo Paseos en carruaje Paseos en lancha o canoa Paseos en pedales Paseos en yate Excursiones Sobre vuelo en aeronave</p> <p>FOLCLORE</p> <p>Actividades religiosas y/o patronales Ferias Degustación de platos típicos Rituales místicos</p> <p>OTROS</p> <p>Actividades culturales Actividades sociales Compras de artesanías Estudios de investigación Realización de eventos Toma de fotografías y filmaciones Otro</p>
	X	X	
SERVICIOS ACTUALES DENTRO DEL RECURSO			
	<p>ALOJAMIENTO:</p> <p>Hoteles Apart-Hoteles Hostales</p>		<p>Albergues Casas de hospedaje Eco-lodges Resorts Otros</p>
	<p>ALIMENTACIÓN:</p> <p>Restaurantes Snacks Kiosco o venta de comida y/o bebidas</p>		<p>Bares Fuente de soda Cafeterías Venta de comida rápida Otro (venta de comida dietética y/o vegetariana)</p>
X	<p>OTROS SERVICIOS:</p> <p>Agencias de viajes Alquiler de caballos Alquiler de pedales Alquiler de bicicletas Alquiler de botes</p>	X	<p>Seguridad/POLTUR Servicios higiénicos Señalización turística Servicios de guiados Servicio de correos Servicio de estacionamiento Servicio de fax</p>

	Alquiler de carruajes Alquiler de equipo para turismo de aventura Bancos - Cajeros Casa de cambio Centro de interpretación Facilidades para los discapacitados Museos de sitio Oficina de información		Servicios de internet Servicios de salvavidas Servicio de taxis Tópico Venta de Artesanía Venta de material informativo (libros, revistas, postales, videos, etc.) Venta de materiales para fotografías Religiosos
	LUGARES DE ESPARCIMIENTO: Discotecas Peñas Cines o teatros Casinos de juego		Night clubs Máquinas tragamonedas Pubs Juegos infantiles Otros (Playas)
SERVICIOS ACTUALES FUERA DEL RECURSO (NAUTA)			
	ALOJAMIENTO: Hoteles Apart-Hoteles Hostales	X	Albergues Casas de hospedaje Eco-lodges Resorts Otro
	ALIMENTACIÓN: Restaurantes Snacks Kiosco o venta de comida y/o bebidas		Bares Fuente de soda Cafeterías Venta de comida rápida Otro
	OTROS SERVICIOS: Agencias de viajes Alquiler de caballos Alquiler de pedalones Alquiler de bicicletas Alquiler de botes Alquiler de carruajes Alquiler de equipo para turismo de aventura Bancos - Cajeros Casa de cambio Centro de interpretación Facilidades para los discapacitados Museos de sitio Oficina de información	X	Seguridad/POLTUR Servicios higiénicos Señalización turística Servicios de guiados Servicio de correos Servicio de estacionamiento Servicio de fax Servicios de internet Servicios de salvavidas Servicio de taxis Tópico Venta de artesanía Venta de material informativo (libros, revistas, postales, videos, etc.) Venta de materiales para fotografías Religiosos
	LUGARES DE ESPARCIMIENTO: Discotecas Peñas Cines o teatros Casinos de juego	X	Night clubs Máquinas tragamonedas Pubs Juegos infantiles Otros (Cancha de futbol)
DATOS COMPLEMENTARIOS			
USO DEL RECURSO TURISTICO		PROPIEDAD DEL RECURSO TURISTICO	

Turismo				Público	
ADMINISTRADO POR				FUENTES BIBLIOGRAFICAS	
MATERIAL AUDIOVISUAL ACTUAL DEL RECURSO				INTITUCION/ RESPONSABLE DEL LLENADO DE LA FICHA	
FOTOS	VIDEOS	CD	OTROS	Instituto de Investigación de la Amazonía Peruana - IIAP	
X				GABRIELA DEL AGUILA	Fecha: 21/09/2011

ANEXO Nº 35. FICHA TÉCNICA DE COCHA ISABEL

FICHA TECNICA Nº		NOMBRE DEL RECURSO O ATRACTIVO TURISTICO			
035		COCHA ISABEL			
UBIGEO		HOJA DE RUTA			
PAIS	Perú				
REGION	Loreto				
PROVINCIA	Loreto				
DISTRITO	Tamshiyacu				
SECTOR	Centro América				
ALTITUD					
UTM	18 M 696574 9543354				
CATEGORIA	Sitios Naturales			TIPO	Cuerpos de agua
SUB – TIPO	Laguna			JERARQUIA	1
DESCRIPCION				IMÁGENES	
<p>Se encuentra ubicada en el centro poblado Centro América, del distrito de Fernando Lores, entrando 2 km desde la orilla del Amazonas por una vereda peatonal, y 2 km de camino de 3m de ancho La cocha se extiende 1.7 km de longitud, 300 de anchoy 3 m. de profundidad, es de color verde claro. Encontrándose alrededor especies vegetales como quillocosa, catahua, capirona, capinurí, renaco entre otros, así también especies acuáticas como victoria regia, huama y piripiri, en aves se observan panguana, garza, pinsha, camungo, tuqui tuqui, tucan, victor dÍaz, y el especies ictiológicas se encuentran boquichico, tucunaré, paiche, sardinas, yahuarachi, carachama, lagarto, taricaya entre otros. Es un área de uso de pesca de consumo y turístico pues disfrutan del paisaje pintoresco muchos visitantes que llegan a Centro América.</p>					

PARTICULARIDADES	ESTADO ACTUAL			
Cuerpo de agua con riqueza ictiológica, por la productividad de sus aguas (plancton)	Buena, por el color del agua			
OBSERNACIONES	TIPO DE VISITANTES			
Es una zona frecuentada por turistas	EXTRANJERO	NACIONAL	REGIONAL	LOCAL
	3	1	1	4

ACCESO HACIA EL RECURSO					
TERRESTRE:		AEREO:			
A pie Automóvil particular Automóvil particular y a pie Automóvil particular y en acémila Acémila Acémila y bus público Bus público Bus turístico Bus turístico y en acémila A caballo Combi Camioneta de doble tracción Ferrocarril Mini-bus público Mini-bus turístico Mini-bus turístico y a pie Mini-bus turístico y en acémila Mototaxi Taxi Taxi turístico Taxi y a pie Taxi turístico y a pie Otro (especificar el tipo)		Avión Avioneta Helicóptero Otro (especificar el tipo)			
		MARITIMO:			
		Barco Bote Deslizador Yate Otro (especificar el tipo)			
		LACUSTRE / FLUVIAL:			
		Barco Balsa <input checked="" type="checkbox"/> Bote <input checked="" type="checkbox"/> Deslizador <input checked="" type="checkbox"/> Lancha Yate Canoa Otro (especificar el tipo)			
RUTA DE ACCESO DESDE LA CAPITAL PROVINCIAL					
Nº DE RECORRIDO Y TRAMO	ACCESO	TRANSPORTE	VIA DE ACCESO	KILOMETROS	HORAS
1. Iquitos – Tamshiyacu – Centro América	Fluvial	Lancha	Río Amazonas	66 km	3:00
2. Centro América – Cocha Isabel	Terrestre	A pie	Vereda peatonal sendero	4 km	1:20
TOTAL				70 km	4:20
GRADOS DE DIFICULTAD DE ACCESO AL RECURSO		GRADO DE DIFICULTAD FISICA		GRADO DE DIFICULTAD TECNICA	
		2		2	
TIPO DE INGRESO			EPOCA PROPICIA DE VISITA AL RECURSO		
<input checked="" type="checkbox"/>	Libre Previa presentación de boleto o ticket Semi-restringido Otro		<input checked="" type="checkbox"/>	Todo el año Esporádicamente – algunos meses Fines de semana Feriados	
HORARIO DE VISITAS			ESPECIFICACIONES		
Todo el día					

INFRAESTRUCTURA	
DENTRO DEL RECURSO	FUERA DEL RECURSO
Agua Desagüe Luz Teléfono (señal claro y movistar) Alcantarillado Señalización Otra	<input checked="" type="checkbox"/> Agua Desagüe Luz Teléfono Alcantarillado Señalización

		Otra (Internet)
ACTIVIDADES DESARROLLADAS DENTRO DEL RECURSO TURISTICO		
NATURALEZA X Observación de aves X Observación de fauna X Observación de flora DEPORTE / AVENTURA X Ala delta Caminata Caza Ciclismo Camping Escalada en hielo Escalada en roca Esquí sobre hielo Motocross Parapente Pesca de altura Pesca sub marina Puenting Sandboard Tabla Hawaiana (Surfing) DEPORTES ACUATICOS Buceo Canotaje Esquí acuático Kayak Motonáutica Natación X Pesca deportiva Remo Vela (Windsurf)	PASEOS Cruceiros Paseos en bote Paseos en caballitos de totora Paseos a caballo Paseos en carruaje Paseos en lancha o canoa Paseos en pedalones Paseos en yate Excursiones X Sobre vuelo en aeronave FOLCLORE X Actividades religiosas y/o patronales Ferias Degustación de platos típicos Rituales místicos OTROS Actividades culturales Actividades sociales Compras de artesanías Estudios de investigación Realización de eventos Toma de fotografías y filmaciones Otro X	
SERVICIOS ACTUALES DENTRO DEL RECURSO		
ALOJAMIENTO: Hoteles Apart-Hoteles Hostales	Albergues Casas de hospedaje Eco-lodges Resorts Otros	
ALIMENTACIÓN: Restaurantes Snacks Kiosco o venta de comida y/o bebidas	Bares Fuente de soda Cafeterías Venta de comida rápida Otro (venta de comida dietética y/o vegetariana)	
OTROS SERVICIOS: Agencias de viajes Alquiler de caballos Alquiler de pedales Alquiler de bicicletas	X Seguridad/POLTUR Servicios higiénicos Señalización turística Servicios de guiados Servicio de correos Servicio de estacionamiento	

X	Alquiler de botes Alquiler de carruajes Alquiler de equipo para turismo de aventura Bancos - Cajeros Casa de cambio Centro de interpretación Facilidades para los discapacitados Museos de sitio Oficina de información		Servicio de fax Servicios de internet Servicios de salvavidas Servicio de taxis Tópico Venta de Artesanía Venta de material informativo (libros, revistas, postales, videos, etc.) Venta de materiales para fotografías Religiosos
	LUGARES DE ESPARCIMIENTO: Discotecas Peñas Cines o teatros Casinos de juego		Night clubs Máquinas tragamonedas Pubs Juegos infantiles Otros (Playas)
SERVICIOS ACTUALES FUERA DEL RECURSO (NAUTA)			
	ALOJAMIENTO: Hoteles Apart-Hoteles Hostales	X	Albergues Casas de hospedaje Eco-lodges Resorts Otro
	ALIMENTACIÓN: Restaurantes Snacks Kiosco o venta de comida y/o bebidas		Bares Fuente de soda Cafeterías Venta de comida rápida Otro
	OTROS SERVICIOS: Agencias de viajes Alquiler de caballos Alquiler de pedales Alquiler de bicicletas Alquiler de botes Alquiler de carruajes Alquiler de equipo para turismo de aventura Bancos - Cajeros Casa de cambio Centro de interpretación Facilidades para los discapacitados Museos de sitio Oficina de información	X	Seguridad/POLTUR Servicios higiénicos Señalización turística Servicios de guiados Servicio de correos Servicio de estacionamiento Servicio de fax Servicios de internet Servicios de salvavidas Servicio de taxis Tópico Venta de artesanía Venta de material informativo (libros, revistas, postales, videos, etc.) Venta de materiales para fotografías Religiosos
	LUGARES DE ESPARCIMIENTO: Discotecas Peñas Cines o teatros Casinos de juego	X	Night clubs Máquinas tragamonedas Pubs Juegos infantiles Otros (Cancha de futbol)
DATOS COMPLEMENTARIOS			
USO DEL RECURSO TURISTICO		PROPIEDAD DEL RECURSO TURISTICO	
Turismo		Público	

ADMINISTRADO POR				FUENTES BIBLIOGRAFICAS	
MATERIAL AUDIOVISUAL ACTUAL DEL RECURSO				INTITUCION/ RESPONSABLE DEL LLENADO DE LA FICHA	
FOTOS	VIDEOS	CD	OTROS	Instituto de Investigación de la Amazonía Peruana - IIAP	
X				GABRIELA DEL AGUILA	Fecha: 20/09/2011

ANEXO N° 36. FICHA TÉCNICA DE AFASI COCHA

FICHA TECNICA N°		NOMBRE DEL RECURSO O ATRACTIVO TURISTICO			
036		AFASI COCHA			
UBIGEO		HOJA DE RUTA			
PAIS	Perú				
REGION	Loreto				
PROVINCIA	Loreto				
DISTRITO	Tamshiyacu				
SECTOR	Centro América				
ALTITUD					
UTM	18 M 697946 9549569				
CATEGORIA	Sitios Naturales			TIPO	Cuerpo de agua
				SUB – TIPO	Laguna
				JERARQUIA	1
DESCRIPCION		IMÁGENES			
<p>Se encuentra ubicada en el centro poblado Buenas Nuevas, del distrito de Fernando Lores, entrando 2 km desde la orilla del Amazonas por un sendero de 3 m. de ancho, y 2 km de camino sobre tabla por un sendero con problemas de anegamiento. La cocha tiene 1.2 km de diámetro y una profundidad máxima de 20 m y una mínima de 3 m, el agua es de color verde claro. Presenta riqueza ictiológica como: tucunare, paiche (2.5 m), bujurqui, pez zorro, fasaco, gamitana, zungaro, sábalo, lagarto. La vegetación circundante a la cocha es un tipo de aguajal mixto; en aves se observan perdiz, panguana, pucagunga, patos del monte; además de chosna, huapo, monos, añuje, sachavaca entre otros.</p>		 			
PARTICULARIDADES		ESTADO ACTUAL			
Cuerpo de agua con riqueza ictiológica, por la productividad de sus aguas (plancton)		Buena, por el color del agua			

OBSERVACIONES		TIPO DE VISITANTES			
Cuenta con un albergue comunal en la orilla de la cocha, para iniciar con la actividad turística		EXTRANJERO	NACIONAL	REGIONAL	LOCAL
					4
ACCESO HACIA EL RECURSO					
X	TERRESTRE:	AEREO:			
	A pie	Avión			
	Automóvil particular	Avioneta			
	Automóvil particular y a pie	Helicóptero			
	Automóvil particular y en acémila	Otro (especificar el tipo)			
	Acémila	MARITIMO:			
	Acémila y bus público	Barco			
	Bus público	Bote			
	Bus turístico	Deslizador			
	Bus turístico y en acémila	Yate			
	A caballo	Otro (especificar el tipo)			
	Combi	LACUSTRE / FLUVIAL:			
	Camioneta de doble tracción	Barco			
	Ferrocarril	Balsa			
	Mini-bus público	X Bote			
	Mini-bus turístico	X Deslizador			
	Mini-bus turístico y a pie	X Lancha			
	Mini-bus turístico y en acémila	Yate			
	Mototaxi	Canoa			
	Taxi	Otro (especificar el tipo)			
Taxi turístico					
Taxi y a pie					
Taxi turístico y a pie					
Otro (especificar el tipo)					
RUTA DE ACCESO DESDE LA CAPITAL PROVINCIAL					
Nº DE RECORRIDO Y TRAMO	ACCESO	TRANSPORTE	VIA DE ACCESO	KILOMETROS	HORAS
1. Iquitos – Tamshiyacu – Buena Nuevas	Fluvial	Lancha	Río Amazonas	62 km	1:40
2. Buena Nuevas– Afasi cocha	Terrestre	A pie	Sendero	4 km	2:00
TOTAL				66 km	3:40
GRADOS DE DIFICULTAD DE ACCESO AL RECURSO		GRADO DE DIFICULTAD FISICA		GRADO DE DIFICULTAD TECNICA	
		2		2	
TIPO DE INGRESO			EPOCA PROPICIA DE VISITA AL RECURSO		
X	Libre		X	Todo el año	
	Previa presentación de boleto o ticket			Esporádicamente – algunos meses	
	Semi-restringido			Fines de semana	
	Otro			Feriados	
HORARIO DE VISITAS			ESPECIFICACIONES		
Todo el día					
INFRAESTRUCTURA					
DENTRO DEL RECURSO			FUERA DEL RECURSO		
Agua			X		

	Desagüe Luz Teléfono (señal claro y movistar) Alcantarillado Señalización Otra	X X X	Agua Desagüe Luz Teléfono (señal movistar) Alcantarillado Señalización Otra (Internet)
--	---	----------------------------------	--

ACTIVIDADES DESARROLLADAS DENTRO DEL RECURSO TURISTICO

X	NATURALEZA Observación de aves Observación de fauna Observación de flora		PASEOS Cruceros Paseos en bote Paseos en caballitos de totora Paseos a caballo Paseos en carruaje
X	DEPORTE / AVENTURA Ala delta Caminata Caza Ciclismo Camping	X	Paseos en lancha o canoa Paseos en pedalonos Paseos en yate Excursiones
X	Escalada en hielo Escalada en roca Esquí sobre hielo Motocross Parapente Pesca de altura Pesca sub marina Puenting Sandboard Tabla Hawaiana (Surfing)	X	Sobre vuelo en aeronave
	DEPORTES ACUATICOS Buceo Canotaje Esquí acuático Kayak Motonáutica Natación	X	FOLCLORE Actividades religiosas y/o patronales Ferias Degustación de platos típicos Rituales místicos
X	Pesca deportiva Remo Vela (Windsurf)	X	OTROS Actividades culturales Actividades sociales Compras de artesanías Estudios de investigación Realización de eventos Toma de fotografías y filmaciones Otro

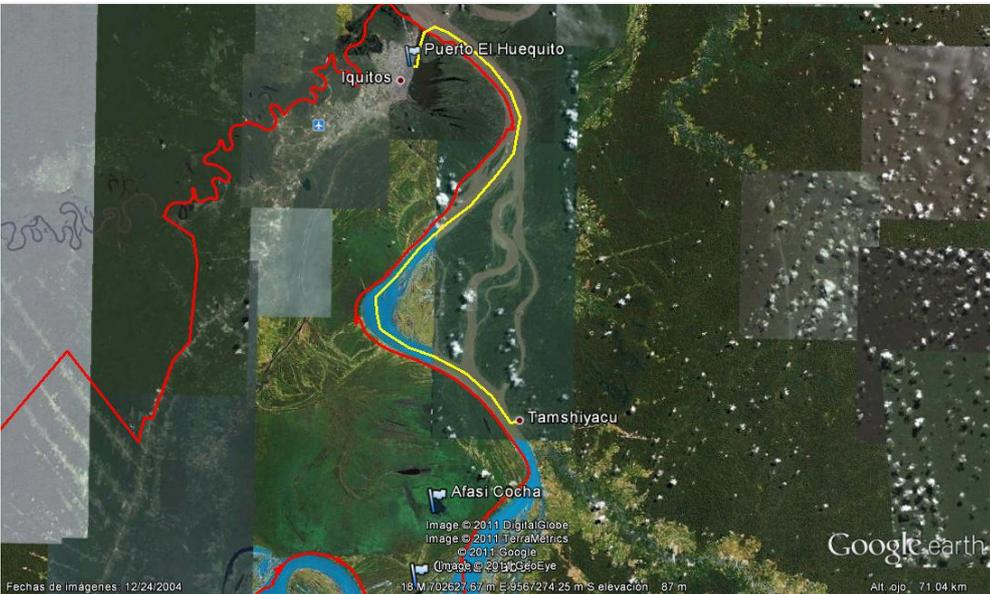
SERVICIOS ACTUALES DENTRO DEL RECURSO

ALOJAMIENTO: Hoteles Apart-Hoteles Hostales	X	Albergues Casas de hospedaje Eco-lodges Resorts Otros
ALIMENTACIÓN: Restaurantes Snacks Kiosco o venta de comiday o bebidas		Bares Fuente de soda Cafeterías Venta de comida rápida Otro (venta de comida dietética y/o vegetariana)
OTROS SERVICIOS:		Seguridad/POLTUR Servicios higiénicos

X	Agencias de viajes Alquiler de caballos Alquiler de pedales Alquiler de bicicletas Alquiler de botes Alquiler de carruajes Alquiler de equipo para turismo de aventura Bancos - Cajeros Casa de cambio Centro de interpretación Facilidades para los discapacitados Museos de sitio Oficina de información	X	Señalización turística Servicios de guiados Servicio de correos Servicio de estacionamiento Servicio de fax Servicios de internet Servicios de salvavidas Servicio de taxis Tópico Venta de Artesanía Venta de material informativo (libros, revistas, postales, videos, etc.) Venta de materiales para fotografías Religiosos
	LUGARES DE ESPARCIMIENTO: Discotecas Peñas Cines o teatros Casinos de juego		Night clubs Máquinas tragamonedas Pubs Juegos infantiles Otros (Playas)
SERVICIOS ACTUALES FUERA DEL RECURSO (NAUTA)			
	ALOJAMIENTO: Hoteles Apart-Hoteles Hostales	X	Albergues Casas de hospedaje Eco-lodges Resorts Otro
	ALIMENTACIÓN: Restaurantes Snacks Kiosco o venta de comida y/o bebidas	X	Bares Fuente de soda Cafeterías Venta de comida rápida Otro
	OTROS SERVICIOS: Agencias de viajes Alquiler de caballos Alquiler de pedales Alquiler de bicicletas Alquiler de botes Alquiler de carruajes Alquiler de equipo para turismo de aventura Bancos - Cajeros Casa de cambio Centro de interpretación Facilidades para los discapacitados Museos de sitio Oficina de información	X X	Seguridad/POLTUR Servicios higiénicos Señalización turística Servicios de guiados Servicio de correos Servicio de estacionamiento Servicio de fax Servicios de internet Servicios de salvavidas Servicio de taxis Tópico Venta de artesanía Venta de material informativo (libros, revistas, postales, videos, etc.) Venta de materiales para fotografías Religiosos
	LUGARES DE ESPARCIMIENTO: Discotecas Peñas Cines o teatros Casinos de juego		Night clubs Máquinas tragamonedas Pubs Juegos infantiles Otros (Cancha de futbol)

DATOS COMPLEMENTARIOS				
USO DEL RECURSO TURISTICO			PROPIEDAD DEL RECURSO TURISTICO	
Turismo			Publico	
ADMINISTRADO POR			FUENTES BIBLIOGRAFICAS	
MATERIAL AUDIOVISUAL ACTUAL DEL RECURSO			INTITUCION/ RESPONSABLE DEL LLENADO DE LA FICHA	
FOTOS	VIDEOS	CD	OTROS	Instituto de Investigación de la Amazonía Peruana - IIAP
X				GABRIELA DEL AGUILA Fecha: 21/09/2011

ANEXO N° 37. FICHA TÉCNICA DEL CENTRO POBLADO TAMSHIYACU

FICHA TECNICA N°		NOMBRE DEL RECURSO O ATRACTIVO TURISTICO	
037		CENTRO POBLADO TAMSHIYACU	
UBIGEO		HOJA DE RUTA	
PAIS			
Perú			
REGION			
Loreto			
PROVINCIA			
Fernando Lores			
DISTRITO			
Tamshiyacu			
SECTOR			
Centro América			
ALTITUD	99 m.s.n.m.		
UTM	18 M 697946 9549569		
CATEGORIA	TIPO	SUB – TIPO	JERARQUIA
Sitios Naturales	Cuerpo de agua	Lago	1
DESCRIPCION		IMÁGENES	
<p>Situado sobre una colina formando como una platea frente al río Amazonas. Es pueblo de casas de calamina, y también varias de ellas de material noble. Su plaza rectangular. Los terrenos de esta ciudad son alturas cortadas con algunas quebradas. Tamshiyacu, se encuentra a unos 45 minutos de la ciudad en deslizador, río abajo. Entre sus principales atractivos se encuentran: La quebrada de La Colpa, a 30 minutos del pueblo de Tamshiyacu, quebrada Tamshiyacu (15 minutos en bote Motor) de Tamshiyacu, caminata por la Carretera Yavarí - Mirí. Donde encontramos algunas artesanías como: pipas, varas ceremoniales para ayahuasca, Bastones, túnicas de etnias shipibas y boras, Caya Manso.</p>		  <p><i>Pipas hechos en madera de huacamayo caspi</i></p>	
PARTICULARIDADES	ESTADO ACTUAL		
Se ubica frente al río Amazonas. Forma parte del Área de Conservación Regional Tamshiyacu – Tahuayo.	Buena		

OBSERVACIONES	TIPO DE VISITANTES				
Se encuentran varios talleres de artesanía. Se han realizado proyectos de desarrollo social con PROCREL.	EXTRANJERO	NACIONAL	REGIONAL	LOCAL	
		2	2	3	4
ACCESO HACIA EL RECURSO					
TERRESTRE: A pie Automóvil particular Automóvil particular y a pie Automóvil particular y en acémila Acémila Acémila y bus público Bus público Bus turístico Bus turístico y en acémila A caballo Combi Camioneta de doble tracción Ferrocarril Mini-bus público Mini-bus turístico Mini-bus turístico y a pie Mini-bus turístico y en acémila Mototaxi Taxi Taxi turístico Taxi y a pie Taxi turístico y a pie Otro (especificar el tipo)		AEREO: Avión Avioneta Helicóptero Otro (especificar el tipo) MARITIMO: Barco Bote Deslizador Yate Otro (especificar el tipo) LACUSTRE / FLUVIAL: Barco Balsa <input checked="" type="checkbox"/> Bote <input checked="" type="checkbox"/> Deslizador <input checked="" type="checkbox"/> Lancha Yate Canoa Otro (especificar el tipo)			
RUTA DE ACCESO DESDE LA CAPITAL PROVINCIAL					
Nº DE RECORRIDO Y TRAMO	ACCESO	TRANSPORTE	VIA DE ACCESO	KILOMETROS	HORAS
1. Iquitos – Tamshiyacu	Fluvial	Lancha	Río Amazonas	51.3 km	1:00
TOTAL				51.3 km	1:00
GRADOS DE DIFICULTAD DE ACCESO AL RECURSO	GRADO DE DIFICULTAD FISICA		GRADO DE DIFICULTAD TECNICA		
	2		2		
TIPO DE INGRESO		EPOCA PROPICIA DE VISITA AL RECURSO			
<input checked="" type="checkbox"/>	Libre Previa presentación de boleto o ticket Semi-restringido Otro	<input checked="" type="checkbox"/>	Todo el año Esporádicamente – algunos meses Fines de semana Feriados		
HORARIO DE VISITAS		ESPECIFICACIONES			
Todo el día					

INFRAESTRUCTURA	
DENTRO DEL RECURSO	FUERA DEL RECURSO
<input checked="" type="checkbox"/> Agua <input checked="" type="checkbox"/> Desagüe <input checked="" type="checkbox"/> Luz <input checked="" type="checkbox"/> Teléfono (señal claro y movistar)	Agua Desagüe Luz

X	Alcantarillado		Teléfono
X	Señalización		Alcantarillado
	Otra		Señalización
			Otra (Internet)
ACTIVIDADES DESARROLLADAS DENTRO DEL RECURSO TURISTICO			
	NATURALEZA		PASEOS
X	Observación de aves		Cruceros
X	Observación de fauna		Paseos en bote
X	Observación de flora		Paseos en caballitos de totora
	DEPORTE / AVENTURA		Paseos a caballo
	Ala delta		Paseos en carruaje
X	Caminata	X	Paseos en lancha o canoa
	Caza		Paseos en pedalones
	Ciclismo	X	Paseos en yate
X	Camping		Excursiones
	Escalada en hielo	X	Sobre vuelo en aeronave
	Escalada en roca		FOLCLORE
	Esquí sobre hielo	X	Actividades religiosas y/o patronales
	Motocross		Ferias
	Parapente		Degustación de platos típicos
	Pesca de altura		Rituales místicos
	Pesca sub marina	X	OTROS
	Puenting		Actividades culturales
	Sandboard	X	Actividades sociales
	Tabla Hawaiana (Surfing)		Compras de artesanías
	DEPORTES ACUATICOS		Estudios de investigación
	Buceo		Realización de eventos
	Canotaje	X	Toma de fotografías y filmaciones
	Esquí acuático	X	Otro
	Kayak		
	Motonáutica	X	
	Natación		
X	Pesca deportiva		
	Remo		
	Vela (Windsurf)		
SERVICIOS ACTUALES DENTRO DEL RECURSO			
	ALOJAMIENTO:	X	Albergues
	Hoteles	X	Casas de hospedaje
	Apart-Hoteles		Eco-lodges
	Hostales		Resorts
			Otros
	ALIMENTACIÓN:	X	Bares
	Restaurantes		Fuente de soda
X	Snacks		Cafeterías
	Kiosco o venta de comida y/o bebidas	X	Venta de comida rápida
			Otro (venta de comida dietética y/o vegetariana)
	OTROS SERVICIOS:		Seguridad/POLTUR
	Agencias de viajes	X	Servicios higiénicos
		X	Señalización turística

<p>X</p> <p>X</p> <p>X</p>	<p>Alquiler de caballos</p> <p>Alquiler de pedales</p> <p>Alquiler de bicicletas</p> <p>Alquiler de botes</p> <p>Alquiler de carruajes</p> <p>Alquiler de equipo para turismo de aventura</p> <p>Bancos - Cajeros</p> <p>Casa de cambio</p> <p>Centro de interpretación</p> <p>Facilidades para los discapacitados</p> <p>Museos de sitio</p> <p>Oficina de información</p>	<p>X</p> <p>X</p> <p>X</p> <p>X</p> <p>X</p>	<p>Servicios de guiados</p> <p>Servicio de correos</p> <p>Servicio de estacionamiento</p> <p>Servicio de fax</p> <p>Servicios de internet</p> <p>Servicios de salvavidas</p> <p>Servicio de taxis</p> <p>Tópico</p> <p>Venta de Artesanía</p> <p>Venta de material informativo (libros, revistas, postales, videos, etc.)</p> <p>Venta de materiales para fotografías</p> <p>Religiosos</p>
	<p>LUGARES DE ESPARCIMIENTO:</p> <p>Discotecas</p> <p>Peñas</p> <p>Cines o teatros</p> <p>Casinos de juego</p>		<p>Night clubs</p> <p>Máquinas tragamonedas</p> <p>Pubs</p> <p>Juegos infantiles</p> <p>Otros (Playas)</p>
SERVICIOS ACTUALES FUERA DEL RECURSO			
	<p>ALOJAMIENTO:</p> <p>Hoteles</p> <p>Apart-Hoteles</p> <p>Hostales</p>		<p>Albergues</p> <p>Casas de hospedaje</p> <p>Eco-lodges</p> <p>Resorts</p> <p>Otro</p>
	<p>ALIMENTACIÓN:</p> <p>Restaurantes</p> <p>Snacks</p> <p>Kiosco o venta de comida y/o bebidas</p>		<p>Bares</p> <p>Fuente de soda</p> <p>Cafeterías</p> <p>Venta de comida rápida</p> <p>Otro</p>
	<p>OTROS SERVICIOS:</p> <p>Agencias de viajes</p> <p>Alquiler de caballos</p> <p>Alquiler de pedales</p> <p>Alquiler de bicicletas</p> <p>Alquiler de botes</p> <p>Alquiler de carruajes</p> <p>Alquiler de equipo para turismo de aventura</p> <p>Bancos - Cajeros</p> <p>Casa de cambio</p> <p>Centro de interpretación</p> <p>Facilidades para los discapacitados</p> <p>Museos de sitio</p> <p>Oficina de información</p>		<p>Seguridad/POLTUR</p> <p>Servicios higiénicos</p> <p>Señalización turística</p> <p>Servicios de guiados</p> <p>Servicio de correos</p> <p>Servicio de estacionamiento</p> <p>Servicio de fax</p> <p>Servicios de internet</p> <p>Servicios de salvavidas</p> <p>Servicio de taxis</p> <p>Tópico</p> <p>Venta de artesanía</p> <p>Venta de material informativo (libros, revistas, postales, videos, etc.)</p> <p>Venta de materiales para fotografías</p> <p>Religiosos</p>
	<p>LUGARES DE ESPARCIMIENTO:</p> <p>Discotecas</p> <p>Peñas</p> <p>Cines o teatros</p> <p>Casinos de juego</p>		<p>Night clubs</p> <p>Máquinas tragamonedas</p> <p>Pubs</p> <p>Juegos infantiles</p> <p>Otros (Cancha de futbol)</p>
DATOS COMPLEMENTARIOS			
USO DEL RECURSO TURISTICO		PROPIEDAD DEL RECURSO TURISTICO	

				Publico	
ADMINISTRADO POR				FUENTES BIBLIOGRAFICAS	
				www.siturismo.com	
MATERIAL AUDIOVISUAL ACTUAL DEL RECURSO				INTITUCION/ RESPONSABLE DEL LLENADO DE LA FICHA	
FOTOS	VIDEOS	CD	OTROS	Instituto de Investigación de la Amazonía Peruana - IIAP	
X				GABRIELA DEL AGUILA	Fecha: 12/09/2011

ANEXO N° 38. FICHA TÉCNICA DEL CENTRO EXPERIMENTAL SAN MIGUEL - IIAP

FICHA TÉCNICA N°		NOMBRE DEL RECURSO O ATRACTIVO TURISTICO		
038		CENTRO EXPERIMENTAL SAN MIGUEL - IIAP		
UBIGEO	HOJA DE RUTA			
PAIS				
Perú				
REGION				
Loreto				
PROVINCIA				
Maynas				
DISTRITO				
Punchana				
SECTOR				
San Miguel				
ALTITUD	99 m.s.n.m.			
UTM	18 M 697946 9549569			
CATEGORIA	TIPO	SUB – TIPO	JERARQUIA	
Sitios Naturales Técnica Científica Realizaciones o Artísticas Contemporáneas	Centros Científicos y Técnicos	Otros	1	
DESCRIPCION	IMÁGENES			
<p>Ubicado en el centro poblado San Miguel, distrito de Punchana, sobre la margen derecha surcando el río Amazonas, a una distancia de 14 km de la ciudad de Iquitos.</p> <p>El centro consta de 50 ha, y en ella se han ejecutan proyectos de reforestación y en el año 2002 se ha instalado un banco de germoplasma de Camú Camú de 3 ha, que fueron colectados de 10 cuencas del departamento de Loreto.</p> <p>El Centro tiene salida a San José por medio de una carretera carrozable de 3 km, seguida por una de 5 km de vereda carrozable, donde se recorre 2 horas; cruzando desde allí 100 m. el río Itaya hacia el puerto de Belén</p>				
PARTICULARIDADES	ESTADO ACTUAL			
Presenta banco de germoplasma de camu camu de 10 cuencas de la baja amazonía, y áreas reforestadas.	Regular, infraestructura de centro en regular condiciones de mantenimiento			
OBSERNACIONES	TIPO DE VISITANTES			
	EXTRANJERO	NACIONAL	REGIONAL	LOCAL
			1	3
ACCESO HACIA EL RECURSO				

TERRESTRE: A pie Automóvil particular Automóvil particular y a pie Automóvil particular y en acémila Acémila Acémila y bus público Bus público Bus turístico Bus turístico y en acémila A caballo Combi Camioneta de doble tracción Ferrocarril Mini-bus público Mini-bus turístico Mini-bus turístico y a pie Mini-bus turístico y en acémila Mototaxi Taxi Taxi turístico Taxi y a pie Taxi turístico y a pie Otro (especificar el tipo)		AEREO: Avión Avioneta Helicóptero Otro (especificar el tipo) MARITIMO: Barco Bote Deslizador Yate Otro (especificar el tipo) LACUSTRE / FLUVIAL: Barco Balsa <input checked="" type="checkbox"/> Bote <input checked="" type="checkbox"/> Deslizador <input checked="" type="checkbox"/> Lancha Yate Canoa Otro (especificar el tipo)			
RUTA DE ACCESO DESDE LA CAPITAL PROVINCIAL					
Nº DE RECORRIDO Y TRAMO	ACCESO	TRANSPORTE	VIA DE ACCESO	KILOMETROS	HORAS
1. Iquitos – San Miguel_IIAP	Fluvial	Bote motor	Río Amazonas	14.1 km	0:20
TOTAL				14.1 km	0:20
GRADOS DE DIFICULTAD DE ACCESO AL RECURSO	GRADO DE DIFICULTAD FISICA		GRADO DE DIFICULTAD TECNICA		
	2		2		
TIPO DE INGRESO			EPOCA PROPICIA DE VISITA AL RECURSO		
<input checked="" type="checkbox"/>	Libre Previa presentación de boleto o ticket Semi-restringido Otro		<input checked="" type="checkbox"/>	Todo el año Esporádicamente – algunos meses Fines de semana Feriados	
HORARIO DE VISITAS			ESPECIFICACIONES		
Todo el día					

INFRAESTRUCTURA					
DENTRO DEL RECURSO			FUERA DEL RECURSO		
<input checked="" type="checkbox"/>	Agua			Agua	
<input checked="" type="checkbox"/>	Desagüe			Desagüe	
	Luz			Luz	
	Teléfono			Teléfono	
	Alcantarillado			Alcantarillado	
	Señalización			Señalización	
	Otra			Otra (Internet)	
ACTIVIDADES DESARROLLADAS DENTRO DEL RECURSO TURISTICO					

<p>NATURALEZA</p> <p>Observación de aves Observación de fauna Observación de flora</p> <p>X</p> <p>DEPORTE / AVENTURA</p> <p>Ala delta Caminata</p> <p>X</p> <p>Caza Ciclismo Camping</p> <p>X</p> <p>Escalada en hielo Escalada en roca Esquí sobre hielo Motocross Parapente Pesca de altura Pesca sub marina Puenting Sandboard Tabla Hawaiana (Surfing)</p> <p>DEPORTES ACUATICOS</p> <p>Buceo Canotaje Esquí acuático Kayak Motonáutica Natación Pesca deportiva Remo Vela (Windsurf)</p>		<p>PASEOS</p> <p>Cruceros Paseos en bote Paseos en caballitos de totora Paseos a caballo Paseos en carruaje Paseos en lancha o canoa Paseos en pedalones Paseos en yate Excursiones Sobre vuelo en aeronave</p> <p>FOLCLORE</p> <p>X</p> <p>Actividades religiosas y/o patronales Ferias Degustación de platos típicos Rituales místicos</p> <p>OTROS</p> <p>Actividades culturales Actividades sociales Compras de artesanías Estudios de investigación Realización de eventos Toma de fotografías y filmaciones Otro</p> <p>X</p>
SERVICIOS ACTUALES DENTRO DEL RECURSO		
<p>ALOJAMIENTO:</p> <p>Hoteles Apart-Hoteles Hostales</p>		<p>Albergues Casas de hospedaje Eco-lodges Resorts Otros</p> <p>X</p>
<p>ALIMENTACIÓN:</p> <p>Restaurantes Snacks Kiosco o venta de comida y bebidas</p>		<p>Bares Fuente de soda Cafeterías Venta de comida rápida Otro (venta de comida dietética y/o vegetariana)</p>
<p>OTROS SERVICIOS:</p> <p>Agencias de viajes Alquiler de caballos Alquiler de pedalones Alquiler de bicicletas Alquiler de botes Alquiler de carruajes Alquiler de equipo para turismo de aventura Bancos - Cajeros Casa de cambio</p>		<p>Seguridad/POLTUR Servicios higiénicos Señalización turística Servicios de guiados Servicio de correos Servicio de estacionamiento Servicio de fax Servicios de internet Servicios de salvavidas Servicio de taxis Tópico</p>

	<p>Centro de interpretación Facilidades para los discapacitados Museos de sitio Oficina de información</p>		<p>Venta de Artesanía Venta de material informativo (libros, revistas, postales, videos, etc.) Venta de materiales para fotografías Religiosos</p>
	<p>LUGARES DE ESPARCIMIENTO:</p> <p>Discotecas Peñas Cines o teatros Casinos de juego</p>	X	<p>Night clubs Máquinas tragamonedas Pubs Juegos infantiles Otros (Cancha de futbol)</p>
SERVICIOS ACTUALES FUERA DEL RECURSO			
	<p>ALOJAMIENTO:</p> <p>Hoteles Apart-Hoteles Hostales</p>		<p>Albergues Casas de hospedaje Eco-lodges Resorts Otro</p>
	<p>ALIMENTACIÓN:</p> <p>Restaurantes Snacks Kiosco o venta de comida y/o bebidas</p>		<p>Bares Fuente de soda Cafeterías Venta de comida rápida Otro</p>
	<p>OTROS SERVICIOS:</p> <p>Agencias de viajes Alquiler de caballos Alquiler de pedales Alquiler de bicicletas Alquiler de botes Alquiler de carruajes Alquiler de equipo para turismo de aventura Bancos - Cajeros Casa de cambio Centro de interpretación Facilidades para los discapacitados Museos de sitio Oficina de información</p>		<p>Seguridad/POLTUR Servicios higiénicos Señalización turística Servicios de guiados Servicio de correos Servicio de estacionamiento Servicio de fax Servicios de internet Servicios de salvavidas Servicio de taxis Tópico Venta de artesanía Venta de material informativo (libros, revistas, postales, videos, etc.) Venta de materiales para fotografías Religiosos</p>
	<p>LUGARES DE ESPARCIMIENTO:</p> <p>Discotecas Peñas Cines o teatros Casinos de juego</p>		<p>Night clubs Máquinas tragamonedas Pubs Juegos infantiles Otros (Cancha de futbol)</p>
DATOS COMPLEMENTARIOS			
USO DEL RECURSO TURISTICO		PROPIEDAD DEL RECURSO TURISTICO	
Investigación		Privada	
ADMINISTRADO POR		FUENTES BIBLIOGRAFICAS	
IIAP		www.iiap.org.pe	

MATERIAL AUDIOVISUAL ACTUAL DEL RECURSO				INTITUCION/ RESPONSABLE DEL LLENADO DE LA FICHA	
FOTOS	VIDEOS	CD	OTROS	Instituto de Investigación de la Amazonía Peruana - IIAP	
X				GABRIELA DEL AGUILA	Fecha: 21/09/2011

ANEXO N° 39. FICHA TÉCNICA DE LA QUEBRADA ZARAGOZA

FICHA TÉCNICA N°		NOMBRE DEL RECURSO O ATRACTIVO TURÍSTICO		
039		QUEBRADA ZARAGOZA		
UBIGEO		HOJA DE RUTA		
PAIS				
Perú				
REGION				
Loreto				
PROVINCIA				
Maynas				
DISTRITO				
Punchana				
SECTOR				
Nauta				
ALTITUD				
99 m.s.n.m.				
UTM				
18 M 655839 9505307				
CATEGORIA	TIPO	SUB – TIPO	JERARQUIA	
Sitios Naturales	Quebrada		1	
DESCRIPCION		IMÁGENES		
<p>Ubicado en la carretera Nauta Iquitos Km 5.500 a 5 minutos de la ciudad, lugar muy visitado por propios y extraños donde el que visita se refresca con un baño en sus frías aguas y disfrutar de caminatas y lugar apropiado para acampar. Presenta un panorama natural de paisaje pintoresco. Se pueden realizar paseos en canoa y pesca deportiva.</p> <p>La quebrada cruza la ciudad de Nauta y desemboca en el río Marañón, en el recorrido presenta otros atractivos como: la playa del amor, el baño del cocama, el puente Zaragoza y el balneario de la quebrada Zaragoza.</p>				
		 <p><i>Puente Zaragoza</i></p>		
		 <p><i>Balneario Zaragoza</i></p>		

PARTICULARIDADES		ESTADO ACTUAL			
		Buena			
OBSERVACIONES		TIPO DE VISITANTES			
Presenta señalización en puente Zaragoza		EXTRANJERO	NACIONAL	REGIONAL	LOCAL
		2	1	1	4
ACCESO HACIA EL RECURSO					
X	TERRESTRE:	AEREO:			
	A pie Automóvil particular Automóvil particular y a pie Automóvil particular y en acémila Acémila Acémila y bus público Bus público Bus turístico Bus turístico y en acémila A caballo Combi Camioneta de doble tracción Ferrocarril Mini-bus público Mini-bus turístico Mini-bus turístico y a pie Mini-bus turístico y en acémila Mototaxi Taxi Taxi turístico Taxi y a pie Taxi turístico y a pie Otro (especificar el tipo)	MARITIMO: Barco Bote Deslizador Yate Otro (especificar el tipo) LACUSTRE / FLUVIAL: Barco Balsa Bote Deslizador Lancha Yate Canoa Otro (especificar el tipo)			
RUTA DE ACCESO DESDE LA CAPITAL PROVINCIAL					
Nº DE RECORRIDO Y TRAMO	ACCESO	TRANSPORTE	VIA DE ACCESO	KILOMETROS	HORAS
1. Iquitos – Puente Zaragoza	Terrestre	Camioneta 4 x 4	Carretera asfaltada	96 km	1:45
TOTAL				96 km	1:45
GRADOS DE DIFICULTAD DE ACCESO AL RECURSO		GRADO DE DIFICULTAD FISICA		GRADO DE DIFICULTAD TECNICA	
		1		1	
TIPO DE INGRESO			EPOCA PROPICIA DE VISITA AL RECURSO		
X	Libre Previa presentación de boleto o ticket Semi-restringido Otro		X	Todo el año Esporádicamente – algunos meses Fines de semana Feriados	
HORARIO DE VISITAS			ESPECIFICACIONES		
Todo el día					
INFRAESTRUCTURA					
DENTRO DEL RECURSO			FUERA DEL RECURSO		
X	Agua		X		

	Desagüe Luz Teléfono (señal claro y movistar) Alcantarillado Señalización Otra		Agua Desagüe Luz Teléfono Alcantarillado Señalización Otra (Internet)
ACTIVIDADES DESARROLLADAS DENTRO DEL RECURSO TURISTICO			
	NATURALEZA Observación de aves Observación de fauna Observación de flora DEPORTE / AVENTURA Ala delta Caminata Caza Ciclismo Camping Escalada en hielo Escalada en roca Esquí sobre hielo Motocross Parapente Pesca de altura Pesca sub marina Puenting Sandboard Tabla Hawaiana (Surfing) DEPORTES ACUATICOS Buceo Canotaje Esquí acuático Kayak Motonáutica Natación Pesca deportiva Remo Vela (Windsurf)		PASEOS Cruceros Paseos en bote Paseos en caballitos de totora Paseos a caballo Paseos en carruaje Paseos en lancha o canoa Paseos en pedalonos Paseos en yate Excursiones Sobre vuelo en aeronave FOLCLORE Actividades religiosas y/o patronales Ferias Degustación de platos típicos Rituales místicos OTROS Actividades culturales Actividades sociales Compras de artesanías Estudios de investigación Realización de eventos Toma de fotografías y filmaciones Otro
SERVICIOS ACTUALES DENTRO DEL RECURSO			
	ALOJAMIENTO: Hoteles Apart-Hoteles Hostales		Albergues Casas de hospedaje Eco-lodges Resorts Otros
	ALIMENTACIÓN: Restaurantes Snacks Kiosco o venta de comida y bebidas		Bares Fuente de soda Cafeterías Venta de comida rápida Otro (venta de comida dietética y/o vegetariana)

<p>X</p>	<p>OTROS SERVICIOS:</p> <p>Agencias de viajes Alquiler de caballos Alquiler de pedales Alquiler de bicicletas Alquiler de botes Alquiler de carruajes Alquiler de equipo para turismo de aventura Bancos - Cajeros Casa de cambio</p> <p>x Centro de interpretación Facilidades para los discapacitados Museos de sitio</p> <p>X Oficina de información</p>	<p>X</p> <p>X</p>	<p>Seguridad/POLTUR Servicios higiénicos Señalización turística Servicios de guiados Servicio de correos Servicio de estacionamiento Servicio de fax Servicios de internet Servicios de salvavidas Servicio de taxis Tópico</p> <p>X Venta de Artesanía Venta de material informativo (libros, revistas, postales, videos, etc.) Venta de materiales para fotografías Religiosos</p>
	<p>LUGARES DE ESPARCIMIENTO:</p> <p>Discotecas Peñas Cines o teatros Casinos de juego</p>	<p>X</p>	<p>Night clubs Máquinas tragamonedas Pubs Juegos infantiles Otros (Playas)</p>
SERVICIOS ACTUALES FUERA DEL RECURSO (NAUTA)			
	<p>ALOJAMIENTO:</p> <p>Hoteles Apart-Hoteles Hostales</p>	<p>X</p>	<p>Albergues Casas de hospedaje Eco-lodges Resorts Otro</p>
	<p>ALIMENTACIÓN:</p> <p>Restaurantes Snacks Kiosco o venta de comida y/o bebidas</p>	<p>X</p> <p>X</p>	<p>Bares Fuente de soda Cafeterías Venta de comida rápida Otro</p>
<p>x</p>	<p>OTROS SERVICIOS:</p> <p>Agencias de viajes Alquiler de caballos Alquiler de pedales Alquiler de bicicletas Alquiler de botes Alquiler de carruajes Alquiler de equipo para turismo de aventura Bancos - Cajeros Casa de cambio Centro de interpretación Facilidades para los discapacitados Museos de sitio Oficina de información</p>	<p>X</p> <p>x</p> <p>x</p> <p>x</p> <p>x</p>	<p>Seguridad/POLTUR Servicios higiénicos Señalización turística Servicios de guiados Servicio de correos Servicio de estacionamiento Servicio de fax Servicios de internet Servicios de salvavidas Servicio de taxis Tópico</p> <p>x Venta de artesanía x Venta de material informativo (libros, revistas, postales, videos, etc.) x Venta de materiales para fotografías x Religiosos</p>
	<p>LUGARES DE ESPARCIMIENTO:</p> <p>Discotecas Peñas Cines o teatros Casinos de juego</p>	<p>X</p>	<p>Night clubs Máquinas tragamonedas Pubs Juegos infantiles Otros (Cancha de futbol)</p>

DATOS COMPLEMENTARIOS				
USO DEL RECURSO TURISTICO			PROPIEDAD DEL RECURSO TURISTICO	
Turismo			Publico	
ADMINISTRADO POR			FUENTES BIBLIOGRAFICAS	
El Municipio de Nauta			MÁRTIN, 2007.	
MATERIAL AUDIOVISUAL ACTUAL DEL RECURSO				INTITUCION/ RESPONSABLE DEL LLENADO DE LA FICHA
FOTOS	VIDEOS	CD	OTROS	Instituto de Investigación de la Amazonía Peruana - IIAP
X				GABRIELA DEL AGUILA Fecha: 6/10/2011

ANEXO N° 40. FICHA TÉCNICA DE LA LAGUNA SAPI SAPI

FICHA TECNICA N°		NOMBRE DEL RECURSO O ATRACTIVO TURISTICO	
040		LAGUNA SAPI SAPI	
UBIGEO	HOJA DE RUTA		
PAIS			
Perú			
REGION			
Loreto			
PROVINCIA			
Loreto			
DISTRITO			
Punchana			
SECTOR			
Nauta			
ALTITUD	109 m.s.n.m.		
UTM	18 M 658874 9501947		
CATEGORIA	TIPO	SUB – TIPO	JERARQUIA
Sitios Naturales	Cuerpo de agua	Laguna	1
DESCRIPCION		IMÁGENES	
<p>Se encuentra en medio de la ciudad de Nauta, conocida como la laguna Sapi Sapi, que significa "raíz raíz", en sus aguas se pueden apreciar un sin número de quelonios (tortuga), ejemplares del famoso paiche. También se encuentra otras especies de peces como: Arahuanas, carachamas, paco, gamitanas, fasacos, lizas.</p> <p>La laguna tiene una profundidad de 5.5 metros, y 70 metros de ancho. Todas las especies son para conservación, los huevos de las charapas son puestos en playas artificiales con el fin de reproducirlos y mantener la conservación. Los peces son alimentados con panes, que los visitantes tiran a la laguna</p>		 	
PARTICULARIDADES	ESTADO ACTUAL		
Laguna que conserva especie de peces y Quelonios	Bueno, porque está en mantenimiento constante.		

OBSERVACIONES		TIPO DE VISITANTES				
La municipalidad cubre los gastos de mantenimiento, seguridad y guardiana		EXTRANJERO	NACIONAL	REGIONAL	LOCAL	
		3	3	3	4	
ACCESO HACIA EL RECURSO						
X	TERRESTRE:	AEREO:				
	A pie	Avión				
	Automóvil particular	Avioneta				
	Automóvil particular y a pie	Helicóptero				
	Automóvil particular y en acémila	Otro (especificar el tipo)				
	Acémila	MARITIMO:				
	Acémila y bus público	Barco				
	Bus público	Bote				
	Bus turístico	Deslizador				
	Bus turístico y en acémila	Yate				
	A caballo	Otro (especificar el tipo)				
	Combi	LACUSTRE / FLUVIAL:				
	Camioneta de doble tracción	Barco				
	Ferrocarril	Balsa				
	Mini-bus público	Bote				
	Mini-bus turístico	Deslizador				
	Mini-bus turístico y a pie	Lancha				
	Mini-bus turístico y en acémila	Yate				
	Mototaxi	Canoa				
	Taxi	Otro (especificar el tipo)				
Taxi turístico						
Taxi y a pie						
Taxi turístico y a pie						
Otro (especificar el tipo)						
RUTA DE ACCESO DESDE LA CAPITAL PROVINCIAL						
Nº DE RECORRIDO Y TRAMO	ACCESO	TRANSPORTE	VIA DE ACCESO	KILOMETROS	HORAS	
1. Iquitos – Sapi sapi (Nauta)	Terrestre	Camioneta 4 x 4	Carretera asfaltada	99 km	2:00	
TOTAL				99 km	2:00	
GRADOS DE DIFICULTAD DE ACCESO AL RECURSO	GRADO DE DIFICULTAD FISICA		GRADO DE DIFICULTAD TECNICA			
	1		1			
TIPO DE INGRESO			EPOCA PROPICIA DE VISITA AL RECURSO			
X	Libre Previa presentación de boleto o ticket Semi-restringido Otro		X	Todo el año Esporádicamente – algunos meses Fines de semana Feriados		
HORARIO DE VISITAS			ESPECIFICACIONES			
Todo el día						

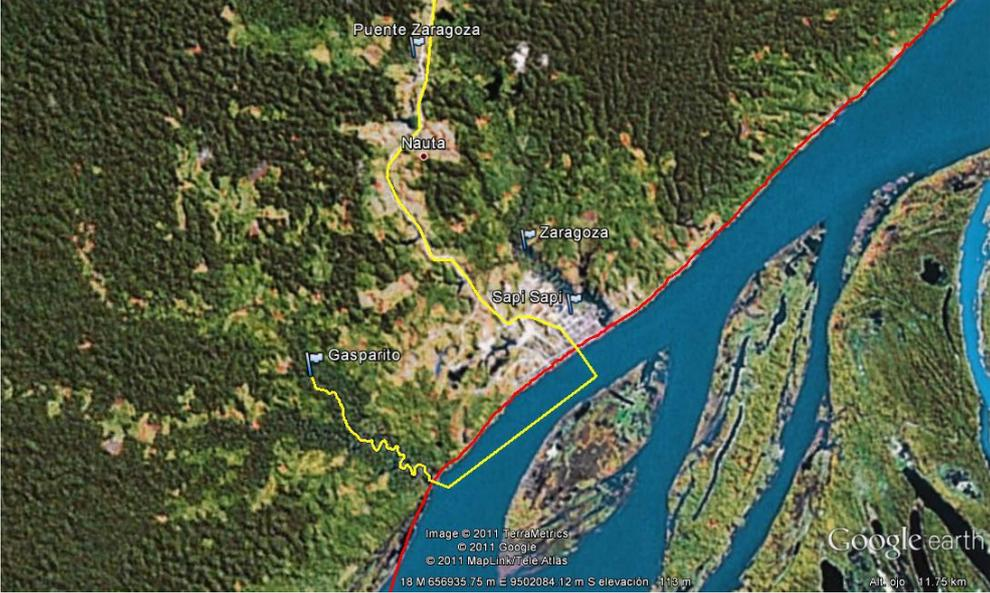
INFRAESTRUCTURA						
DENTRO DEL RECURSO			FUERA DEL RECURSO			
X	Agua Desagüe Luz		X	Agua Desagüe		

	Teléfono (señal claro y movistar) Alcantarillado Señalización Otra		Luz Teléfono Alcantarillado Señalización Otra (Internet)
ACTIVIDADES DESARROLLADAS DENTRO DEL RECURSO TURISTICO			
	NATURALEZA Observación de aves Observación de fauna Observación de flora DEPORTE / AVENTURA Ala delta Caminata Caza Ciclismo Camping Escalada en hielo Escalada en roca Esquí sobre hielo Motocross Parapente Pesca de altura Pesca sub marina Puenting Sandboard Tabla Hawaiana (Surfing) DEPORTES ACUATICOS Buceo Canotaje Esquí acuático Kayak Motonáutica Natación Pesca deportiva Remo Vela (Windsurf)		PASEOS Cruceiros Paseos en bote Paseos en caballitos de totora Paseos a caballo Paseos en carruaje X Paseos en lancha o canoa Paseos en pedales Paseos en yate Excursiones X Sobre vuelo en aeronave FOLCLORE X Actividades religiosas y/o patronales Ferias Degustación de platos típicos Rituales místicos OTROS x Actividades culturales x Actividades sociales Compras de artesanías Estudios de investigación Realización de eventos X Toma de fotografías y filmaciones Otro X
SERVICIOS ACTUALES DENTRO DEL RECURSO			
	ALOJAMIENTO: Hoteles Apart-Hoteles Hostales		Albergues Casas de hospedaje Eco-lodges Resorts X Otros
	ALIMENTACIÓN: Restaurantes Snacks Kiosco o venta de comida y/o bebidas	X	Bares Fuente de soda Cafeterías Venta de comida rápida Otro (venta de comida dietética y/o vegetariana)
	OTROS SERVICIOS: Agencias de viajes Alquiler de caballos		Seguridad/POLTUR Servicios higiénicos Señalización turística X Servicios de guiados

	Alquiler de pedalmes Alquiler de bicicletas Alquiler de botes Alquiler de carruajes Alquiler de equipo para turismo de aventura Bancos - Cajeros Casa de cambio x Centro de interpretación Facilidades para los discapacitados Museos de sitio X Oficina de información		Servicio de correos Servicio de estacionamiento Servicio de fax Servicios de internet Servicios de salvavidas Servicio de taxis Tópico X Venta de Artesanía Venta de material informativo (libros, revistas, postales, videos, etc.) Venta de materiales para fotografías Religiosos
	LUGARES DE ESPARCIMIENTO: Discotecas Peñas Cines o teatros Casinos de juego		Night clubs Máquinas tragamonedas Pubs Juegos infantiles X Otros (Playas)
SERVICIOS ACTUALES FUERA DEL RECURSO (NAUTA)			
	ALOJAMIENTO: Hoteles Apart-Hoteles Hostales	X	Albergues Casas de hospedaje Eco-lodges Resorts Otro
	ALIMENTACIÓN: Restaurantes Snacks Kiosco o venta de comida y/o bebidas	X X	Bares Fuente de soda Cafeterías Venta de comida rápida Otro
	OTROS SERVICIOS: Agencias de viajes Alquiler de caballos Alquiler de pedalmes Alquiler de bicicletas Alquiler de botes Alquiler de carruajes Alquiler de equipo para turismo de aventura Bancos - Cajeros Casa de cambio Centro de interpretación Facilidades para los discapacitados Museos de sitio x Oficina de información	X x x x x	Seguridad/POLTUR Servicios higiénicos Señalización turística Servicios de guiados Servicio de correos Servicio de estacionamiento Servicio de fax Servicios de internet Servicios de salvavidas Servicio de taxis Tópico Venta de artesanía Venta de material informativo (libros, revistas, postales, videos, etc.) Venta de materiales para fotografías Religiosos
	LUGARES DE ESPARCIMIENTO: Discotecas Peñas Cines o teatros Casinos de juego		Night clubs Máquinas tragamonedas Pubs Juegos infantiles X Otros (Cancha de futbol)
DATOS COMPLEMENTARIOS			
USO DEL RECURSO TURISTICO		PROPIEDAD DEL RECURSO TURISTICO	

Educación Ambiental				Publico	
ADMINISTRADO POR				FUENTES BIBLIOGRAFICAS	
El Municipio de Nauta				MÁRTIN, 2007.	
MATERIAL AUDIOVISUAL ACTUAL DEL RECURSO				INTITUCION/ RESPONSABLE DEL LLENADO DE LA FICHA	
FOTOS	VIDEOS	CD	OTROS	Instituto de Investigación de la Amazonía Peruana - IIAP	
X				GABRIELA DEL AGUILA	Fecha: 6/10/2011

ANEXO N° 41. FICHA TÉCNICA DE LA QUEBRADA GASPARITO

FICHA TECNICA N°	NOMBRE DEL RECURSO O ATRACTIVO TURISTICO			
041	QUEBRADA GASPARITO			
UBIGEO	HOJA DE RUTA			
PAIS				
Perú				
REGION				
Loreto				
PROVINCIA				
Loreto				
DISTRITO				
Nauta				
SECTOR				
Nauta				
ALTITUD	110 m.s.n.m.			
UTM	18 M 658874 9501947			
CATEGORIA	TIPO	SUB – TIPO	JERARQUIA	
Sitios Naturales	Quebrada		1	
DESCRIPCION	IMÁGENES			
Ubicada sobre la margen izquierda del río Marañón, a 15 minutos en bote/motor 15 HP y 30 minutos por carretera (Nauta-Túpac); es un hermoso lugar lleno de inmenso verdor, sus aguas permiten navegar en canoa y pescar lisas, sardinas y bagres				
PARTICULARIDADES	ESTADO ACTUAL			
OBSERNACIONES	TIPO DE VISITANTES			
La municipalidad cubre los gastos de mantenimiento, seguridad y guardianía	EXTRANJERO	NACIONAL	REGIONAL	LOCAL
				4

ACCESO HACIA EL RECURSO					
TERRESTRE:			AEREO:		
A pie Automóvil particular Automóvil particular y a pie Automóvil particular y en acémila Acémila Acémila y bus público Bus público Bus turístico Bus turístico y en acémila A caballo Combi Camioneta de doble tracción Ferrocarril Mini-bus público Mini-bus turístico Mini-bus turístico y a pie Mini-bus turístico y en acémila Mototaxi Taxi Taxi turístico Taxi y a pie Taxi turístico y a pie Otro (especificar el tipo)			Avión Avioneta Helicóptero Otro (especificar el tipo)		
			MARITIMO:		
			Barco Bote Deslizador Yate Otro (especificar el tipo)		
			LACUSTRE / FLUVIAL:		
			Barco Balsa Bote Deslizador Lancha Yate Canoa Otro (especificar el tipo)		
RUTA DE ACCESO DESDE LA CAPITAL PROVINCIAL					
Nº DE RECORRIDO Y TRAMO	ACCESO	TRANSPORTE	VIA DE ACCESO	KILOMETROS	HORAS
1. Iquitos – Nauta	Terrestre	Camioneta 4 x 4	Carretera asfaltada	99 km	2:00
2. Nauta – Q. Gasparito	Fluvial	Bote motor	Río Marañón	3 km	0:30
TOTAL				102 km	2:30
GRADOS DE DIFICULTAD DE ACCESO AL RECURSO		GRADO DE DIFICULTAD FISICA		GRADO DE DIFICULTAD TECNICA	
		1		1	
TIPO DE INGRESO			EPOCA PROPICIA DE VISITA AL RECURSO		
X	Libre Previa presentación de boleto o ticket Semi-restringido Otro		X	Todo el año Esporádicamente – algunos meses Fines de semana Feriados	
HORARIO DE VISITAS			ESPECIFICACIONES		
Todo el día					

INFRAESTRUCTURA					
DENTRO DEL RECURSO			FUERA DEL RECURSO		
X	Agua Desagüe Luz Teléfono (señal claro y movistar) Alcantarillado Señalización Otra		X	Agua Desagüe Luz Teléfono Alcantarillado Señalización Otra (Internet)	

ACTIVIDADES DESARROLLADAS DENTRO DEL RECURSO TURISTICO	
X X	<p>NATURALEZA</p> <p>Observación de aves Observación de fauna Observación de flora</p> <p>DEPORTE / AVENTURA</p> <p>Ala delta Caminata Caza Ciclismo Camping Escalada en hielo Escalada en roca Esquí sobre hielo Motocross Parapente Pesca de altura Pesca sub marina Puenting Sandboard Tabla Hawaiana (Surfing)</p> <p>DEPORTES ACUATICOS</p> <p>Buceo Canotaje Esquí acuático Kayak Motonáutica Natación Pesca deportiva Remo Vela (Windsurf)</p>
	<p>PASEOS</p> <p>Cruceros Paseos en bote Paseos en caballitos de totora Paseos a caballo Paseos en carruaje Paseos en lancha o canoa Paseos en pedales Paseos en yate Excursiones Sobre vuelo en aeronave</p> <p>FOLCLORE</p> <p>Actividades religiosas y/o patronales Ferias Degustación de platos típicos Rituales místicos</p> <p>OTROS</p> <p>Actividades culturales Actividades sociales Compras de artesanías Estudios de investigación Realización de eventos Toma de fotografías y filmaciones Otro</p>
SERVICIOS ACTUALES DENTRO DEL RECURSO	
<p>ALOJAMIENTO:</p> <p>Hoteles Apart-Hoteles Hostales</p>	<p>Albergues Casas de hospedaje Eco-lodges Resorts Otros</p>
<p>ALIMENTACIÓN:</p> <p>Restaurantes Snacks Kiosco o venta de comiday o bebidas</p>	<p>Bares Fuente de soda Cafeterías Venta de comida rápida Otro (venta de comida dietética y/o vegetariana)</p>
<p>OTROS SERVICIOS:</p> <p>Agencias de viajes Alquiler de caballos Alquiler de pedales Alquiler de bicicletas Alquiler de botes</p>	<p>Seguridad/POLTUR Servicios higiénicos Señalización turística Servicios de guiados Servicio de correos Servicio de estacionamiento Servicio de fax</p>

	Alquiler de carruajes Alquiler de equipo para turismo de aventura Bancos - Cajeros Casa de cambio Centro de interpretación Facilidades para los discapacitados Museos de sitio Oficina de información		Servicios de internet Servicios de salvavidas Servicio de taxis Tópico Venta de Artesanía Venta de material informativo (libros, revistas, postales, videos, etc.) Venta de materiales para fotografías Religiosos
	LUGARES DE ESPARCIMIENTO: Discotecas Peñas Cines o teatros Casinos de juego		Night clubs Máquinas tragamonedas Pubs Juegos infantiles Otros (Playas)
SERVICIOS ACTUALES FUERA DEL RECURSO (NAUTA)			
	ALOJAMIENTO: Hoteles Apart-Hoteles Hostales	X	Albergues Casas de hospedaje Eco-lodges Resorts Otro
	ALIMENTACIÓN: Restaurantes Snacks Kiosco o venta de comida y/o bebidas	X X	Bares Fuente de soda Cafeterías Venta de comida rápida Otro
	OTROS SERVICIOS: Agencias de viajes Alquiler de caballos Alquiler de pedalones Alquiler de bicicletas Alquiler de botes Alquiler de carruajes Alquiler de equipo para turismo de aventura Bancos - Cajeros Casa de cambio Centro de interpretación Facilidades para los discapacitados Museos de sitio x Oficina de información	X X X X X	Seguridad/POLTUR Servicios higiénicos Señalización turística Servicios de guiados Servicio de correos Servicio de estacionamiento Servicio de fax Servicios de internet Servicios de salvavidas Servicio de taxis Tópico Venta de artesanía Venta de material informativo (libros, revistas, postales, videos, etc.) Venta de materiales para fotografías Religiosos
	LUGARES DE ESPARCIMIENTO: Discotecas Peñas Cines o teatros Casinos de juego	 X	Night clubs Máquinas tragamonedas Pubs Juegos infantiles Otros (Cancha de futbol)
DATOS COMPLEMENTARIOS			
USO DEL RECURSO TURISTICO		PROPIEDAD DEL RECURSO TURISTICO	
Paseo y pesca de subsistencia		Publico	
ADMINISTRADO POR		FUENTES BIBLIOGRAFICAS	

				MÁRTIN, 2007.	
MATERIAL AUDIOVISUAL ACTUAL DEL RECURSO				INTITUCION/ RESPONSABLE DEL LLENADO DE LA FICHA	
FOTOS	VIDEOS	CD	OTROS	Instituto de Investigación de la Amazonía Peruana - IIAP	
X				GABRIELA DEL AGUILA	Fecha: 7/10/2011

ANEXO Nº 42. FICHA TÉCNICA DEL VIVERO DE LA MUNICIPALIDAD PROVINCIAL DE LORETO

FICHA TECNICA Nº		NOMBRE DEL RECURSO O ATRACTIVO TURISTICO									
042		VIVERO DE LA MUNICIPALIDAD PROVINCIAL DE LORETO									
UBIGEO		HOJA DE RUTA									
PAIS	Perú										
REGION	Loreto										
PROVINCIA	Loreto										
DISTRITO	Nauta										
SECTOR	Nauta										
ALTITUD	133 m.s.n.m.										
UTM	18 M 656474 9501191										
CATEGORIA	Realizaciones Técnica Científica o Artísticas Contemporáneas					TIPO	Centros Científicos y Técnicos	SUB – TIPO	Jardines botánicos y viveros	JERARQUIA	1
DESCRIPCION						IMÁGENES					
<p>Se ubica en la Av. Circunvalación a 10 minutos en motocarro de la ciudad de Nauta, lugar accesible. En el podemos encontrar un banco de plantas medicinales, ornamentales, árboles maderables, y frutales, es importante recalcar que este vivero sirve como fuente de información y prácticas profesionales, por la gran variedad de plantas que se encuentran en él y por la información detallada que estas presentan</p>											

PARTICULARIDADES	ESTADO ACTUAL			
Unico jardín botánico de la localidad	Regular, por falta de mantenimiento e implementación de señalizaciones.			
OBSERNACIONES	TIPO DE VISITANTES			
La municipalidad cubre los gastos de mantenimiento, seguridad y guardanía	EXTRANJERO	NACIONAL	REGIONAL	LOCAL
	1	1	1	4

ACCESO HACIA EL RECURSO					
TERRESTRE:			AEREO:		
A pie Automóvil particular Automóvil particular y a pie Automóvil particular y en acémila Acémila Acémila y bus público Bus público Bus turístico Bus turístico y en acémila A caballo Combi Camioneta de doble tracción Ferrocarril Mini-bus público Mini-bus turístico Mini-bus turístico y a pie Mini-bus turístico y en acémila Mototaxi Taxi Taxi turístico Taxi y a pie Taxi turístico y a pie Otro (especificar el tipo)			Avión Avioneta Helicóptero Otro (especificar el tipo)		
			MARITIMO:		
			Barco Bote Deslizador Yate Otro (especificar el tipo)		
			LACUSTRE / FLUVIAL:		
			Barco Balsa Bote Deslizador Lancha Yate Canoa Otro (especificar el tipo)		
RUTA DE ACCESO DESDE LA CAPITAL PROVINCIAL					
Nº DE RECORRIDO Y TRAMO	ACCESO	TRANSPORTE	VIA DE ACCESO	KILOMETROS	HORAS
1. Iquitos – Nauta	Terrestre	Camioneta 4 x 4	Carretera asfaltada	99 km	2:00
2. Nauta – Vivero	Terrestre	Motocar	Carretera carrozable	9 km	0:10
TOTAL				108 km	2:10
GRADOS DE DIFICULTAD DE ACCESO AL RECURSO		GRADO DE DIFICULTAD FISICA		GRADO DE DIFICULTAD TECNICA	
		1		1	
TIPO DE INGRESO			EPOCA PROPICIA DE VISITA AL RECURSO		
X	Libre Previa presentación de boleto o ticket Semi-restringido Otro		X	Todo el año Esporádicamente – algunos meses Fines de semana Feriados	
HORARIO DE VISITAS			ESPECIFICACIONES		
Todo el día					

INFRAESTRUCTURA					
DENTRO DEL RECURSO			FUERA DEL RECURSO		
X	Agua			Agua	
X	Desagüe			Desagüe	
X	Luz			Luz	
X	Teléfono (señal claro y movistar)			Teléfono	
	Alcantarillado			Alcantarillado	
X	Señalización				

Otra	Señalización Otra (Internet)
ACTIVIDADES DESARROLLADAS DENTRO DEL RECURSO TURISTICO	
<p>NATURALEZA</p> <p>Observación de aves Observación de fauna Observación de flora</p> <p>DEPORTE / AVENTURA</p> <p>Ala delta Caminata Caza Ciclismo Camping Escalada en hielo Escalada en roca Esquí sobre hielo Motocross Parapente Pesca de altura Pesca sub marina Puenting Sandboard Tabla Hawaiana (Surfing)</p> <p>DEPORTES ACUATICOS</p> <p>Buceo Canotaje Esquí acuático Kayak Motonáutica Natación Pesca deportiva Remo Vela (Windsurf)</p>	<p>PASEOS</p> <p>Cruceros Paseos en bote Paseos en caballitos de totora Paseos a caballo Paseos en carruaje Paseos en lancha o canoa Paseos en pedales Paseos en yate Excursiones Sobre vuelo en aeronave</p> <p>FOLCLORE</p> <p>Actividades religiosas y/o patronales Ferias Degustación de platos típicos Rituales místicos</p> <p>OTROS</p> <p>Actividades culturales Actividades sociales Compras de artesanías Estudios de investigación Realización de eventos Toma de fotografías y filmaciones Otro</p>
SERVICIOS ACTUALES DENTRO DEL RECURSO	
<p>ALOJAMIENTO:</p> <p>Hoteles Apart-Hoteles Hostales</p>	<p>Albergues Casas de hospedaje Eco-lodges Resorts Otros</p>
<p>ALIMENTACIÓN:</p> <p>Restaurantes Snacks Kiosco o venta de comida y/o bebidas</p>	<p>Bares Fuente de soda Cafeterías Venta de comida rápida Otro (venta de comida dietética y/o vegetariana)</p>
<p>OTROS SERVICIOS:</p> <p>Agencias de viajes Alquiler de caballos Alquiler de pedales Alquiler de bicicletas Alquiler de botes</p>	<p>Seguridad/POLTUR Servicios higiénicos Señalización turística Servicios de guiados Servicio de correos Servicio de estacionamiento Servicio de fax</p>

	Alquiler de carruajes Alquiler de equipo para turismo de aventura Bancos - Cajeros Casa de cambio Centro de interpretación Facilidades para los discapacitados Museos de sitio Oficina de información		Servicios de internet Servicios de salvavidas Servicio de taxis Tópico Venta de Artesanía Venta de material informativo (libros, revistas, postales, videos, etc.) Venta de materiales para fotografías Religiosos
	LUGARES DE ESPARCIMIENTO: Discotecas Peñas Cines o teatros Casinos de juego		Night clubs Máquinas tragamonedas Pubs Juegos infantiles Otros (Playas)
SERVICIOS ACTUALES FUERA DEL RECURSO (NAUTA)			
	ALOJAMIENTO: Hoteles Apart-Hoteles Hostales	X	Albergues Casas de hospedaje Eco-lodges Resorts Otro
	ALIMENTACIÓN: Restaurantes Snacks Kiosco o venta de comida y/o bebidas	X X	Bares Fuente de soda Cafeterías Venta de comida rápida Otro
	OTROS SERVICIOS: Agencias de viajes Alquiler de caballos Alquiler de pedales Alquiler de bicicletas Alquiler de botes Alquiler de carruajes Alquiler de equipo para turismo de aventura Bancos - Cajeros Casa de cambio Centro de interpretación Facilidades para los discapacitados Museos de sitio x Oficina de información	X x x x x	Seguridad/POLTUR Servicios higiénicos Señalización turística Servicios de guiados Servicio de correos Servicio de estacionamiento Servicio de fax Servicios de internet Servicios de salvavidas Servicio de taxis Tópico Venta de artesanía Venta de material informativo (libros, revistas, postales, videos, etc.) Venta de materiales para fotografías Religiosos
	LUGARES DE ESPARCIMIENTO: Discotecas Peñas Cines o teatros Casinos de juego		Night clubs Máquinas tragamonedas Pubs Juegos infantiles Otros (Cancha de futbol)
DATOS COMPLEMENTARIOS			
USO DEL RECURSO TURISTICO		PROPIEDAD DEL RECURSO TURISTICO	

Investigación				Publico	
ADMINISTRADO POR				FUENTES BIBLIOGRAFICAS	
Municipalidad Provincial de Loreto				MÁRTIN, 2007.	
MATERIAL AUDIOVISUAL ACTUAL DEL RECURSO				INTITUCION/ RESPONSABLE DEL LLENADO DE LA FICHA	
FOTOS	VIDEOS	CD	OTROS	Instituto de Investigación de la Amazonía Peruana - IIAP	
X				GABRIELA DEL AGUILA	Fecha: 8/10/2011

ANEXO N° 43. FICHA TÉCNICA DEL COLEGIO NUESTRA SEÑORA DE FATIMA

FICHA TÉCNICA N°		NOMBRE DEL RECURSO O ATRACTIVO TURISTICO	
043		COLEGIO NUESTRA SEÑORA DE FATIMA	
UBIGEO	HOJA DE RUTA		
PAIS			
Perú			
REGION			
Loreto			
PROVINCIA			
Loreto			
DISTRITO			
Nauta			
SECTOR			
Nauta			
ALTITUD	110 m.s.n.m..		
UTM	18 M 658065 9501735		
CATEGORIA	TIPO	SUB – TIPO	JERARQUIA
Manifestaciones Culturales	Arquitectura y Espacios Urbanos	Edificaciones	1
DESCRIPCION	IMÁGENES		
<p>Casa de dos plantas con extensas fachadas, se ubica por el lado izquierdo con Calle Marañón y derecho con Calle Diego Rodríguez y la parte posterior con Calle Junín (frente a la plaza El Centenario).</p> <p>El 12 de Octubre de 1956, por decisión del Obispo de Iquitos Monseñor Ángel Rodríguez Gamoneda y del Párroco de Nauta el P. Santos Paniagua Ramos, se comenzó a construir un centro educativo.</p> <p>La inauguración oficial fue el 04 de Agosto de 1959, como colegio particular "Nuestra Señora de Loreto".</p> <p>En 1961, se eleva a la categoría de Colegio Nacional Mixto "Nuestra Señora de Loreto".</p> <p>En el año de 1963, egresa la primera promoción que hasta el tercer año,</p>			
PARTICULARIDADES	ESTADO ACTUAL		
	Buena.		
OBSERVACIONES	TIPO DE VISITANTES		
	EXTRANJERO	NACIONAL	REGIONAL LOCAL

		1	1	1	4
ACCESO HACIA EL RECURSO					
X	TERRESTRE:				
	A pie Automóvil particular Automóvil particular y a pie Automóvil particular y en acémila Acémila Acémila y bus público Bus público Bus turístico Bus turístico y en acémila A caballo Combi Camioneta de doble tracción Ferrocarril Mini-bus público Mini-bus turístico Mini-bus turístico y a pie Mini-bus turístico y en acémila Mototaxi Taxi Taxi turístico Taxi y a pie Taxi turístico y a pie Otro (especificar el tipo)				
	AEREO:				
	Avión Avioneta Helicóptero Otro (especificar el tipo)				
	MARITIMO:				
	Barco Bote Deslizador Yate Otro (especificar el tipo)				
	LACUSTRE / FLUVIAL:				
	Barco Balsa Bote Deslizador Lancha Yate Canoa Otro (especificar el tipo)				
RUTA DE ACCESO DESDE LA CAPITAL PROVINCIAL					
Nº DE RECORRIDO Y TRAMO	ACCESO	TRANSPORTE	VIA DE ACCESO	KILOMETROS	HORAS
1. Iquitos – Nauta	Terrestre	Camioneta 4 x 4	Carretera asfaltada	99 km	2:00
TOTAL				99 km	2:00
GRADOS DE DIFICULTAD DE ACCESO AL RECURSO		GRADO DE DIFICULTAD FISICA		GRADO DE DIFICULTAD TECNICA	
		1		1	
TIPO DE INGRESO			EPOCA PROPICIA DE VISITA AL RECURSO		
X	Libre Previa presentación de boleto o ticket Semi-restringido Otro		X	Todo el año Esporádicamente – algunos meses Fines de semana Feriados	
HORARIO DE VISITAS			ESPECIFICACIONES		
Todo el día					

INFRAESTRUCTURA	
DENTRO DEL RECURSO	FUERA DEL RECURSO
X	Agua Desagüe Luz Teléfono (señal claro y movistar) Alcantarillado Señalización Otra
X	Agua Desagüe Luz Teléfono Alcantarillado Señalización Otra (Internet)

ACTIVIDADES DESARROLLADAS DENTRO DEL RECURSO TURISTICO	
<p>NATURALEZA</p> <p>Observación de aves Observación de fauna Observación de flora</p> <p>DEPORTE / AVENTURA</p> <p>Ala delta Caminata Caza Ciclismo Camping Escalada en hielo Escalada en roca Esquí sobre hielo Motocross Parapente Pesca de altura Pesca sub marina Puenting Sandboard Tabla Hawaiana (Surfing)</p> <p>DEPORTES ACUATICOS</p> <p>Buceo Canotaje Esquí acuático Kayak Motonáutica Natación Pesca deportiva Remo Vela (Windsurf)</p>	<p>PASEOS</p> <p>Cruceros Paseos en bote Paseos en caballitos de totora Paseos a caballo Paseos en carruaje Paseos en lancha o canoa Paseos en pedalones Paseos en yate Excursiones Sobre vuelo en aeronave</p> <p>FOLCLORE</p> <p>Actividades religiosas y/o patronales Ferias Degustación de platos típicos Rituales místicos</p> <p>OTROS</p> <p>Actividades culturales Actividades sociales Compras de artesanías Estudios de investigación Realización de eventos Toma de fotografías y filmaciones Otro</p> <p style="text-align: center;">X</p>
SERVICIOS ACTUALES DENTRO DEL RECURSO	
<p>ALOJAMIENTO:</p> <p>Hoteles Apart-Hoteles Hostales</p>	<p>Albergues Casas de hospedaje Eco-lodges Resorts Otros</p>
<p>ALIMENTACIÓN:</p> <p>Restaurantes Snacks Kiosco o venta de comiday o bebidas</p>	<p>Bares Fuente de soda Cafeterías Venta de comida rápida Otro (venta de comida dietética y/o vegetariana)</p>
<p>OTROS SERVICIOS:</p> <p>Agencias de viajes Alquiler de caballos Alquiler de pedales Alquiler de bicicletas Alquiler de botes</p>	<p>Seguridad/POLTUR Servicios higiénicos Señalización turística Servicios de guiados Servicio de correos Servicio de estacionamiento Servicio de fax</p>

	Alquiler de carruajes Alquiler de equipo para turismo de aventura Bancos - Cajeros Casa de cambio Centro de interpretación Facilidades para los discapacitados Museos de sitio Oficina de información		Servicios de internet Servicios de salvavidas Servicio de taxis Tópico Venta de Artesanía Venta de material informativo (libros, revistas, postales, videos, etc.) Venta de materiales para fotografías Religiosos
	LUGARES DE ESPARCIMIENTO: Discotecas Peñas Cines o teatros Casinos de juego		Night clubs Máquinas tragamonedas Pubs Juegos infantiles Otros (Playas)
SERVICIOS ACTUALES FUERA DEL RECURSO (NAUTA)			
	ALOJAMIENTO: Hoteles Apart-Hoteles Hostales	X	Albergues Casas de hospedaje Eco-lodges Resorts Otro
	ALIMENTACIÓN: Restaurantes Snacks Kiosco o venta de comida y/o bebidas	X X	Bares Fuente de soda Cafeterías Venta de comida rápida Otro
X	OTROS SERVICIOS: Agencias de viajes Alquiler de caballos Alquiler de pedalones Alquiler de bicicletas Alquiler de botes Alquiler de carruajes Alquiler de equipo para turismo de aventura Bancos - Cajeros Casa de cambio Centro de interpretación Facilidades para los discapacitados Museos de sitio Oficina de información	X X X X X	Seguridad/POLTUR Servicios higiénicos Señalización turística Servicios de guiados Servicio de correos Servicio de estacionamiento Servicio de fax Servicios de internet Servicios de salvavidas Servicio de taxis Tópico Venta de artesanía Venta de material informativo (libros, revistas, postales, videos, etc.) Venta de materiales para fotografías Religiosos
	LUGARES DE ESPARCIMIENTO: Discotecas Peñas Cines o teatros Casinos de juego		Night clubs Máquinas tragamonedas Pubs Juegos infantiles Otros (Cancha de futbol)
DATOS COMPLEMENTARIOS			
USO DEL RECURSO TURISTICO		PROPIEDAD DEL RECURSO TURISTICO	
Educación		Privado	
ADMINISTRADO POR		FUENTES BIBLIOGRAFICAS	

Orden San Agustín				MINICIPALIDAD DISTRITAL DE NAUTA, BOLETÍN INFORMATIVO, 2010.	
MATERIAL AUDIOVISUAL ACTUAL DEL RECURSO				INTITUCION/ RESPONSABLE DEL LLENADO DE LA FICHA	
FOTOS	VIDEOS	CD	OTROS	Instituto de Investigación de la Amazonía Peruana - IIAP	
X				GABRIELA DEL AGUILA	Fecha: 2/11/2011

ANEXO N° 44. FICHA TÉCNICA DEL TEATRO UCAMARA

FICHA TECNICA N°	NOMBRE DEL RECURSO O ATRACTIVO TURISTICO			
044	TEATRO UCAMARA			
UBIGEO	HOJA DE RUTA			
PAIS				
Perú				
REGION				
Loreto				
PROVINCIA				
Loreto				
DISTRITO				
Nauta				
SECTOR				
Nauta				
ALTITUD	112 m.s.n.m.			
UTM	18 M 658075 9501711			
CATEGORIA	TIPO	SUB – TIPO	JERARQUIA	
Manifestaciones Culturales	Arquitectura y Espacios Urbanos	Edificaciones	1	
DESCRIPCION		IMÁGENES		
<p>Área 120 m². Fue construida por el ciudadano Juan Gosendi en el año 1832. Fue primera obra pública construida en la ciudad, tiene 13 metros de frente por 47 de largo, las paredes en un inicio su construcción estaban hechas de adobe y barro apisonado cuyo espesor mide 80 centímetros y se eleva a una altura de 8 metros aproximadamente. El enlucido fue hecho de tierra negra, arena, estiércol de ganado, huevo de gallina regional, quelonio y ceniza. Hasta hace algunos años esta antigua casona servía de principal escenario para eventos religiosos, artísticos y culturales, que se ingresa por una espigada puerta. En el año 2010, fue restaurado por el Gobierno Regional de Loreto.</p>				
PARTICULARIDADES	ESTADO ACTUAL			
Primera construcción en Nauta como Iglesia	Bueno, refaccionado en el 2010			
OBSERNACIONES	TIPO DE VISITANTES			
	EXTRANJERO	NACIONAL	REGIONAL	LOCAL
	1	1	1	4
ACCESO HACIA EL RECURSO				

X	TERRESTRE:	AEREO:	Avión
	A pie		Avioneta
	Automóvil particular		Helicóptero
	Automóvil particular y a pie		Otro (especificar el tipo)
	Automóvil particular y en acémila		MARITIMO:
	Acémila		Barco
	Acémila y bus público		Bote
	Bus público		Deslizador
	Bus turístico		Yate
	Bus turístico y en acémila		Otro (especificar el tipo)
	A caballo		LACUSTRE / FLUVIAL:
	Combi		Barco
	Camioneta de doble tracción		Balsa
	Ferrocarril		Bote
Mini-bus público	Deslizador		
Mini-bus turístico	Lancha		
Mini-bus turístico y a pie	Yate		
Mini-bus turístico y en acémila	Canoa		
Mototaxi	Otro (especificar el tipo)		
Taxi			
Taxi turístico			
Taxi y a pie			
Taxi turístico y a pie			
Otro (especificar el tipo)			

RUTA DE ACCESO DESDE LA CAPITAL PROVINCIAL					
Nº DE RECORRIDO Y TRAMO	ACCESO	TRANSPORTE	VIA DE ACCESO	KILOMETROS	HORAS
1. Iquitos – Nauta	Terrestre	Camioneta 4 x 4	Carretera asfaltada	99 km	2:00
TOTAL				99 km	2:00

GRADOS DE DIFICULTAD DE ACCESO AL RECURSO	GRADO DE DIFICULTAD FISICA	GRADO DE DIFICULTAD TECNICA
	1	1

TIPO DE INGRESO	EPOCA PROPICIA DE VISITA AL RECURSO
X Libre Previa presentación de boleto o ticket Semi-restringido Otro	X Todo el año Esporádicamente – algunos meses Fines de semana Feriados

HORARIO DE VISITAS	ESPECIFICACIONES
Todo el día	

INFRAESTRUCTURA	
DENTRO DEL RECURSO	FUERA DEL RECURSO
X Agua	Agua
X Desagüe	Desagüe
X Luz	Luz
X Teléfono (señal claro y movistar)	Teléfono
X Alcantarillado	Alcantarillado
Señalización	Señalización
Otra	Otra (Internet)

ACTIVIDADES DESARROLLADAS DENTRO DEL RECURSO TURISTICO

<p>NATURALEZA</p> <p>Observación de aves Observación de fauna Observación de flora</p> <p>DEPORTE / AVENTURA</p> <p>Ala delta Caminata Caza Ciclismo Camping Escalada en hielo Escalada en roca Esquí sobre hielo Motocross Parapente Pesca de altura Pesca sub marina Puenting Sandboard Tabla Hawaiana (Surfing)</p> <p>DEPORTES ACUATICOS</p> <p>Buceo Canotaje Esquí acuático Kayak Motonáutica Natación Pesca deportiva Remo Vela (Windsurf)</p>	<p>X</p> <p>X</p>	<p>PASEOS</p> <p>Cruceros Paseos en bote Paseos en caballitos de totora Paseos a caballo Paseos en carruaje Paseos en lancha o canoa Paseos en pedales Paseos en yate Excursiones Sobre vuelo en aeronave</p> <p>FOLCLORE</p> <p>Actividades religiosas y/o patronales Ferias Degustación de platos típicos Rituales místicos</p> <p>OTROS</p> <p>Actividades culturales Actividades sociales Compras de artesanías Estudios de investigación Realización de eventos Toma de fotografías y filmaciones Otro</p>
SERVICIOS ACTUALES DENTRO DEL RECURSO		
<p>ALOJAMIENTO:</p> <p>Hoteles Apart-Hoteles Hostales</p>		<p>Albergues Casas de hospedaje Eco-lodges Resorts Otros</p>
<p>ALIMENTACIÓN:</p> <p>Restaurantes Snacks Kiosco o venta de comida y bebidas</p>		<p>Bares Fuente de soda Cafeterías Venta de comida rápida Otro (venta de comida dietética y/o vegetariana)</p>
<p>OTROS SERVICIOS:</p> <p>Agencias de viajes Alquiler de caballos Alquiler de pedales Alquiler de bicicletas Alquiler de botes Alquiler de carruajes Alquiler de equipo para turismo de aventura Bancos - Cajeros Casa de cambio</p>		<p>Seguridad/POLTUR Servicios higiénicos Señalización turística Servicios de guiados Servicio de correos Servicio de estacionamiento Servicio de fax Servicios de internet Servicios de salvavidas Servicio de taxis Tópico</p>

	Centro de interpretación Facilidades para los discapacitados Museos de sitio Oficina de información		Venta de Artesanía Venta de material informativo (libros, revistas, postales, videos, etc.) Venta de materiales para fotografías Religiosos
	LUGARES DE ESPARCIMIENTO: Discotecas Peñas Cines o teatros Casinos de juego		Night clubs Máquinas tragamonedas Pubs Juegos infantiles Otros (Playas)
SERVICIOS ACTUALES FUERA DEL RECURSO (NAUTA)			
	ALOJAMIENTO: Hoteles Apart-Hoteles Hostales	X	Albergues Casas de hospedaje Eco-lodges Resorts Otro
	ALIMENTACIÓN: Restaurantes Snacks Kiosco o venta de comida y/o bebidas	X X	Bares Fuente de soda Cafeterías Venta de comida rápida Otro
x	OTROS SERVICIOS: Agencias de viajes Alquiler de caballos Alquiler de pedales Alquiler de bicicletas Alquiler de botes Alquiler de carruajes Alquiler de equipo para turismo de aventura Bancos - Cajeros Casa de cambio Centro de interpretación Facilidades para los discapacitados Museos de sitio Oficina de información	X x x x x	Seguridad/POLTUR Servicios higiénicos Señalización turística Servicios de guiados Servicio de correos Servicio de estacionamiento Servicio de fax Servicios de internet Servicios de salvavidas Servicio de taxis Tópico Venta de artesanía Venta de material informativo (libros, revistas, postales, videos, etc.) Venta de materiales para fotografías Religiosos
	LUGARES DE ESPARCIMIENTO: Discotecas Peñas Cines o teatros Casinos de juego	X	Night clubs Máquinas tragamonedas Pubs Juegos infantiles Otros (Cancha de futbol)
DATOS COMPLEMENTARIOS			
USO DEL RECURSO TURISTICO		PROPIEDAD DEL RECURSO TURISTICO	
Educación		Privado	
ADMINISTRADO POR		FUENTES BIBLIOGRAFICAS	
Orden San Agustín		MUNICIPALIDAD DISTRITAL DE NAUTA, BOLETÍN INFORMATIVO, 2010.	

MATERIAL AUDIOVISUAL ACTUAL DEL RECURSO				INTITUCION/ RESPONSABLE DEL LLENADO DE LA FICHA	
FOTOS	VIDEOS	CD	OTROS	Instituto de Investigación de la Amazonía Peruana - IIAP	
X				GABRIELA DEL AGUILA	Fecha: 2/11/2011

ANEXO N° 45. FICHA TÉCNICA DE LA PLAZA EL CENTENARIO

FICHA TECNICA N°		NOMBRE DEL RECURSO O ATRACTIVO TURISTICO								
045		PLAZA EL CENTENARIO								
UBIGEO		HOJA DE RUTA								
PAIS	Perú									
REGION	Loreto									
PROVINCIA	Loreto									
DISTRITO	Nauta									
SECTOR	Nauta									
ALTITUD	108 m.s.n.m..									
UTM	18 M 658047 9501713									
CATEGORIA	Manifestaciones Culturales				TIPO	Arquitectura y Espacios Urbanos	SUB – TIPO	Plazas	JERARQUIA	1
DESCRIPCION					IMÁGENES					
<p>Ubicado en el corazón de la ciudad de Nauta, con más de 150 años de antigüedad, llamada también "Plaza Ecológica", donde se puede observar imágenes esculpidos en cemento destacando la del fundador, el Curaca Cocama Manuel Pacaya Irarica. Lugar muy concurrido para las paradas cívico y militar, donde cada domingo la población acude al izamiento de nuestro Emblema Nacional.</p>					 					

PARTICULARIDADES		ESTADO ACTUAL			
		Buena, presenta mantenimiento de área			
OBSERVACIONES		TIPO DE VISITANTES			
		EXTRANJERO	NACIONAL	REGIONAL	LOCAL
		4	4	4	4
ACCESO HACIA EL RECURSO					
X	TERRESTRE:	AEREO:			
	A pie Automóvil particular Automóvil particular y a pie Automóvil particular y en acémila Acémila Acémila y bus público Bus público Bus turístico Bus turístico y en acémila A caballo Combi Camioneta de doble tracción Ferrocarril Mini-bus público Mini-bus turístico Mini-bus turístico y a pie Mini-bus turístico y en acémila Mototaxi Taxi Taxi turístico Taxi y a pie Taxi turístico y a pie Otro (especificar el tipo)	Avión Avioneta Helicóptero Otro (especificar el tipo) MARITIMO: Barco Bote Deslizador Yate Otro (especificar el tipo) LACUSTRE / FLUVIAL: Barco Balsa Bote Deslizador Lancha Yate Canoa Otro (especificar el tipo)			
RUTA DE ACCESO DESDE LA CAPITAL PROVINCIAL					
Nº DE RECORRIDO Y TRAMO	ACCESO	TRANSPORTE	VIA DE ACCESO	KILOMETROS	HORAS
1. Iquitos – Nauta	Terrestre	Camioneta 4 x 4	Carretera asfaltada	99 km	2:00
TOTAL				99 km	2:00
GRADOS DE DIFICULTAD DE ACCESO AL RECURSO		GRADO DE DIFICULTAD FISICA		GRADO DE DIFICULTAD TECNICA	
		1		1	
TIPO DE INGRESO		EPOCA PROPICIA DE VISITA AL RECURSO			
X	Libre Previa presentación de boleto o ticket Semi-restringido Otro	X Todo el año Esporádicamente – algunos meses Fines de semana Feriados			
HORARIO DE VISITAS		ESPECIFICACIONES			
Todo el día					
INFRAESTRUCTURA					
DENTRO DEL RECURSO			FUERA DEL RECURSO		
Agua					

X	Desagüe Luz Teléfono (señal claro y movistar) Alcantarillado Señalización Otra	Agua Desagüe Luz Teléfono Alcantarillado Señalización Otra (Internet)
ACTIVIDADES DESARROLLADAS DENTRO DEL RECURSO TURISTICO		
<p>NATURALEZA</p> <p>Observación de aves Observación de fauna Observación de flora</p> <p>DEPORTE / AVENTURA</p> <p>Ala delta Caminata Caza Ciclismo Camping Escalada en hielo Escalada en roca Esquí sobre hielo Motocross Parapente Pesca de altura Pesca sub marina Puenting Sandboard Tabla Hawaiana (Surfing)</p> <p>DEPORTES ACUATICOS</p> <p>Buceo Canotaje Esquí acuático Kayak Motonáutica Natación Pesca deportiva Remo Vela (Windsurf)</p>	<p>PASEOS</p> <p>Cruceros Paseos en bote Paseos en caballitos de totora Paseos a caballo Paseos en carruaje Paseos en lancha o canoa Paseos en pedalonos Paseos en yate Excursiones Sobre vuelo en aeronave</p> <p>FOLCLORE</p> <p>Actividades religiosas y/o patronales Ferias Degustación de platos típicos Rituales místicos</p> <p>OTROS</p> <p>Actividades culturales Actividades sociales Compras de artesanías Estudios de investigación Realización de eventos Toma de fotografías y filmaciones Otro</p>	<p>X</p> <p>X</p> <p>X</p>
SERVICIOS ACTUALES DENTRO DEL RECURSO		
<p>ALOJAMIENTO:</p> <p>Hoteles Apart-Hoteles Hostales</p>	<p>Albergues Casas de hospedaje Eco-lodges Resorts Otros</p>	
<p>ALIMENTACIÓN:</p> <p>Restaurantes Snacks Kiosco o venta de comida y o bebidas</p>	<p>Bares Fuente de soda Cafeterías Venta de comida rápida Otro (venta de comida dietética y/o vegetariana)</p>	

	<p>OTROS SERVICIOS:</p> <p>Agencias de viajes Alquiler de caballos Alquiler de pedales Alquiler de bicicletas Alquiler de botes Alquiler de carruajes Alquiler de equipo para turismo de aventura Bancos - Cajeros Casa de cambio Centro de interpretación Facilidades para los discapacitados Museos de sitio Oficina de información</p>		<p>Seguridad/POLTUR Servicios higiénicos Señalización turística Servicios de guiados Servicio de correos Servicio de estacionamiento Servicio de fax Servicios de internet Servicios de salvavidas Servicio de taxis Tópico Venta de Artesanía Venta de material informativo (libros, revistas, postales, videos, etc.) Venta de materiales para fotografías Religiosos</p>
	<p>LUGARES DE ESPARCIMIENTO:</p> <p>Discotecas Peñas Cines o teatros Casinos de juego</p>		<p>Night clubs Máquinas tragamonedas Pubs Juegos infantiles Otros (Playas)</p>
SERVICIOS ACTUALES FUERA DEL RECURSO (NAUTA)			
	<p>ALOJAMIENTO:</p> <p>Hoteles Apart-Hoteles Hostales</p>	<p>X</p>	<p>Albergues Casas de hospedaje Eco-lodges Resorts Otro</p>
	<p>ALIMENTACIÓN:</p> <p>Restaurantes Snacks Kiosco o venta de comida y/o bebidas</p>	<p>X X</p>	<p>Bares Fuente de soda Cafeterías Venta de comida rápida Otro</p>
<p>x</p>	<p>OTROS SERVICIOS:</p> <p>Agencias de viajes Alquiler de caballos Alquiler de pedales Alquiler de bicicletas Alquiler de botes Alquiler de carruajes Alquiler de equipo para turismo de aventura Bancos - Cajeros Casa de cambio Centro de interpretación Facilidades para los discapacitados Museos de sitio Oficina de información</p>	<p>X x x x x</p>	<p>Seguridad/POLTUR Servicios higiénicos Señalización turística Servicios de guiados Servicio de correos Servicio de estacionamiento Servicio de fax Servicios de internet Servicios de salvavidas Servicio de taxis Tópico Venta de artesanía Venta de material informativo (libros, revistas, postales, videos, etc.) Venta de materiales para fotografías Religiosos</p>
	<p>LUGARES DE ESPARCIMIENTO:</p> <p>Discotecas Peñas Cines o teatros Casinos de juego</p>	<p>X</p>	<p>Night clubs Máquinas tragamonedas Pubs Juegos infantiles Otros (Cancha de futbol)</p>

DATOS COMPLEMENTARIOS				
USO DEL RECURSO TURISTICO			PROPIEDAD DEL RECURSO TURISTICO	
Educación			Privado	
ADMINISTRADO POR			FUENTES BIBLIOGRAFICAS	
Municipio de Nauta			MINICIPALIDAD DISTRITAL DE NAUTA, BOLETÍN INFORMATIVO, 2010.	
MATERIAL AUDIOVISUAL ACTUAL DEL RECURSO				INTITUCION/ RESPONSABLE DEL LLENADO DE LA FICHA
FOTOS	VIDEOS	CD	OTROS	Instituto de Investigación de la Amazonía Peruana - IIAP
X				GABRIELA DEL AGUILA Fecha: 2/11/2011

ANEXO N° 46. FICHA TÉCNICA DE LA ASOCIACIÓN INDÍGENAS AGRO INDUSTRIAL "LOS HERMANOS CHANCHARIS".

FICHA TECNICA N°		NOMBRE DEL RECURSO O ATRACTIVO TURISTICO	
046		GRUPO ÉTNICO CHAYAHUITAS.	
UBIGEO		HOJA DE RUTA	
PAIS			
Perú			
REGION			
Loreto			
PROVINCIA			
Loreto			
DISTRITO			
Nauta			
SECTOR			
Nauta			
ALTITUD	129 m.s.n.m.		
UTM	18 M 659188 9519908		
CATEGORIA	TIPO	SUB – TIPO	JERARQUIA
Folclore	Etnológico	Selva	1
DESCRIPCION		IMÁGENES	
<p>Se encuentran en el km 71.5 de la carretera Iquitos - Nauta, distrito de San Juan Bautista, ingresando por el fundo Vacas vaqueras a 2 km de penetración por un sendero con colinas de 35% de pendiente.</p> <p>Su familia lingüística es la Cahuapana y su autodenominación es Campo Piyapi. Son originarios del río Sillay (afluente del río Marañón), residiendo en la zona desde hace 8 años.</p> <p>Se encuentran registrados como asociación indígenas agro industrial "los hermanos chancharis". Actualmente existen 24 personas y 3 familias. Son posesionarios de 53 hectáreas de tierra, presentando recursos como: la cocha agua blanca donde se encuentran peces de distintas especies. Bosque con diferentes especies maderables, frutales, una hectárea de cedro reforestado de 2 años, y a 3 horas adentro se encuentra fauna silvestre.</p> <p>Sus productos agropecuarios son llevados a Iquitos y Nauta para ser comercializados. Los hombres visten al estilo occidental mientras las mujeres utilizan faldas y blusas tradicionales. Las armas que más utilizan son las cerbatanas y el arpón.</p>			
PARTICULARIDADES	ESTADO ACTUAL		
Es una Etnia indígena, presentan interés en difundir su cultura a través de la actividad turística	Regular, por presentar tablas deterioradas		
OBSERNACIONES	TIPO DE VISITANTES		

Todos los sábados toman ayahuasca		EXTRANJERO	NACIONAL	REGIONAL	LOCAL
					1
ACCESO HACIA EL RECURSO					
X	TERRESTRE:	AEREO:			
	A pie	Avión			
	Automóvil particular	Avioneta			
	Automóvil particular y a pie	Helicóptero			
	Automóvil particular y en acémila	Otro (especificar el tipo)			
	Acémila	MARITIMO:			
	Acémila y bus público	Barco			
	Bus público	Bote			
	Bus turístico	Deslizador			
	Bus turístico y en acémila	Yate			
	A caballo	Otro (especificar el tipo)			
	Combi	LACUSTRE / FLUVIAL:			
	Camioneta de doble tracción	Barco			
	Ferrocarril	Balsa			
	Mini-bus público	Bote			
	Mini-bus turístico	Deslizador			
	Mini-bus turístico y a pie	Lancha			
	Mini-bus turístico y en acémila	Yate			
	Mototaxi	Canoa			
	Taxi	Otro (especificar el tipo)			
Taxi turístico					
Taxi y a pie					
Taxi turístico y a pie					
Otro (especificar el tipo)					
RUTA DE ACCESO DESDE LA CAPITAL PROVINCIAL					
Nº DE RECORRIDO Y TRAMO	ACCESO	TRANSPORTE	VIA DE ACCESO	KILOMETROS	HORAS
1. Iquitos – Chayahuitas	Terrestre	Camioneta 4 x 4	Carretera asfaltada	84,6 km	1:30
TOTAL				84,6 km	1:30
GRADOS DE DIFICULTAD DE ACCESO AL RECURSO	GRADO DE DIFICULTAD FISICA		GRADO DE DIFICULTAD TECNICA		
	1		1		
TIPO DE INGRESO			EPOCA PROPICIA DE VISITA AL RECURSO		
X	Libre Previa presentación de boleto o ticket Semi-restringido Otro		X	Todo el año Esporádicamente – algunos meses Fines de semana Feriados	
HORARIO DE VISITAS			ESPECIFICACIONES		
Todo el día					

INFRAESTRUCTURA	
DENTRO DEL RECURSO	FUERA DEL RECURSO
Agua Desagüe Luz Teléfono (señal claro y movistar) Alcantarillado	Agua Desagüe Luz Teléfono

	Señalización Otra		Alcantarillado Señalización Otra (Internet)
ACTIVIDADES DESARROLLADAS DENTRO DEL RECURSO TURISTICO			
X	<p>NATURALEZA</p> <p>Observación de aves Observación de fauna Observación de flora</p> <p>DEPORTE / AVENTURA</p> <p>Ala delta Caminata Caza Ciclismo Camping Escalada en hielo Escalada en roca Esquí sobre hielo Motocross Parapente Pesca de altura Pesca sub marina Puenting Sandboard Tabla Hawaiana (Surfing)</p> <p>DEPORTES ACUATICOS</p> <p>Buceo Canotaje Esquí acuático Kayak Motonáutica Natación Pesca deportiva Remo Vela (Windsurf)</p>	X	<p>PASEOS</p> <p>Cruceros Paseos en bote Paseos en caballitos de totora Paseos a caballo Paseos en carruaje Paseos en lancha o canoa Paseos en pedalones Paseos en yate Excursiones Sobre vuelo en aeronave</p> <p>FOLCLORE</p> <p>Actividades religiosas y/o patronales Ferias Degustación de platos típicos Rituales místicos</p> <p>OTROS</p> <p>Actividades culturales Actividades sociales Compras de artesanías Estudios de investigación Realización de eventos Toma de fotografías y filmaciones Otro</p>
	SERVICIOS ACTUALES DENTRO DEL RECURSO		
	<p>ALOJAMIENTO:</p> <p>Hoteles Apart-Hoteles Hostales</p>		<p>Albergues Casas de hospedaje Eco-lodges Resorts Otros</p>
	<p>ALIMENTACIÓN:</p> <p>Restaurantes Snacks Kiosco o venta de comida y/o bebidas</p>		<p>Bares Fuente de soda Cafeterías Venta de comida rápida Otro (venta de comida dietética y/o vegetariana)</p>
	<p>OTROS SERVICIOS:</p> <p>Agencias de viajes Alquiler de caballos Alquiler de pedalones Alquiler de bicicletas</p>		<p>Seguridad/POLTUR Servicios higiénicos Señalización turística Servicios de guiados Servicio de correos Servicio de estacionamiento</p>

	Alquiler de botes Alquiler de carruajes Alquiler de equipo para turismo de aventura Bancos - Cajeros Casa de cambio Centro de interpretación Facilidades para los discapacitados Museos de sitio Oficina de información		Servicio de fax Servicios de internet Servicios de salvavidas Servicio de taxis Tópico Venta de Artesanía Venta de material informativo (libros, revistas, postales, videos, etc.) Venta de materiales para fotografías Religiosos
	LUGARES DE ESPARCIMIENTO: Discotecas Peñas Cines o teatros Casinos de juego		Night clubs Máquinas tragamonedas Pubs Juegos infantiles Otros (Playas)
SERVICIOS ACTUALES FUERA DEL RECURSO (NAUTA)			
	ALOJAMIENTO: Hoteles Apart-Hoteles Hostales	X	Albergues Casas de hospedaje Eco-lodges Resorts Otro
	ALIMENTACIÓN: Restaurantes Snacks Kiosco o venta de comida y/o bebidas	X X	Bares Fuente de soda Cafeterías Venta de comida rápida Otro
X	OTROS SERVICIOS: Agencias de viajes Alquiler de caballos Alquiler de pedalones Alquiler de bicicletas Alquiler de botes Alquiler de carruajes Alquiler de equipo para turismo de aventura Bancos - Cajeros Casa de cambio Centro de interpretación Facilidades para los discapacitados Museos de sitio Oficina de información	X x X X X	Seguridad/POLTUR Servicios higiénicos Señalización turística Servicios de guiados Servicio de correos Servicio de estacionamiento Servicio de fax Servicios de internet Servicios de salvavidas Servicio de taxis Tópico Venta de artesanía Venta de material informativo (libros, revistas, postales, videos, etc.) Venta de materiales para fotografías Religiosos
	LUGARES DE ESPARCIMIENTO: Discotecas Peñas Cines o teatros Casinos de juego	X	Night clubs Máquinas tragamonedas Pubs Juegos infantiles Otros (Cancha de futbol)
DATOS COMPLEMENTARIOS			
USO DEL RECURSO TURISTICO		PROPIEDAD DEL RECURSO TURISTICO	

				Publico	
ADMINISTRADO POR				FUENTES BIBLIOGRAFICAS	
Apu. Rafael Chanchari Pizuri.				www.siturismo.org.pe	
MATERIAL AUDIOVISUAL ACTUAL DEL RECURSO				INTITUCION/ RESPONSABLE DEL LLENADO DE LA FICHA	
FOTOS	VIDEOS	CD	OTROS	Instituto de Investigación de la Amazonía Peruana - IIAP	
X				GABRIELA DEL AGUILA	Fecha: 7/11/2011

ANEXO N° 47. FICHA TÉCNICA DEL FUNDO MARÍA.

FICHA TÉCNICA N°		NOMBRE DEL RECURSO O ATRACTIVO TURÍSTICO	
047		FUNDO MARÍA.	
UBIGEO		HOJA DE RUTA	
PAIS			
Perú			
REGION			
Loreto			
PROVINCIA			
Maynas			
DISTRITO			
San Juan Bautista			
SECTOR			
Carretera Iquitos- Nauta km 64			
ALTITUD			
137 m.s.n.m.			
UTM			
18 M 664667 9526910			
CATEGORIA	TIPO	SUB – TIPO	JERARQUIA
Realizaciones Técnica Científicas o Artísticas Contemporáneas	Explotaciones Agropecuarias y Pesqueras	Ganadería	1
DESCRIPCION		IMÁGENES	
<p>Ubicado en el km 64 de la carretera de Iquitos a Nauta, es un fundo ganadero con 16 cabezas de ganados, 36 carneros, gallinas regionales cuyes y conejos; además cuenta con una hectárea de espejo de agua de piscigranja con especies de: gamitana, boquichicos, bujurquis, tucunare, fasacos. Se puede degustar frutas como: guabas, guanabanas, cashos, caimitos, cocos, uvillas, toronjas, y piñas; también se ha realizado reforestación con huamansamana, capirona, chambira, anacaspi, y lupuna,</p> <p>Presenta 66 ha de terreno, utilizado solo 20 ha para la actividad ganadera y el resto conservados como bosque vírgene, observando especies maderables, como, tornillo, lupuna, almendra, pijuayos, entre otros y fauna silvestre.</p>		 	
PARTICULARIDADES		ESTADO ACTUAL	

Presenta un mirador natural, con una vista de belleza paisajística del fondo.		Regular, por presentar tablas deterioradas			
OBSERVACIONES		TIPO DE VISITANTES			
Presenta letrero		EXTRANJERO	NACIONAL	REGIONAL	LOCAL
			1		3
ACCESO HACIA EL RECURSO					
X	TERRESTRE:	AEREO:			
	A pie Automóvil particular Automóvil particular y a pie Automóvil particular y en acémila Acémila Acémila y bus público Bus público Bus turístico Bus turístico y en acémila A caballo Combi Camioneta de doble tracción Ferrocarril Mini-bus público Mini-bus turístico Mini-bus turístico y a pie Mini-bus turístico y en acémila Mototaxi Taxi Taxi turístico Taxi y a pie Taxi turístico y a pie Otro (especificar el tipo)	MARITIMO: Barco Bote Deslizador Yate Otro (especificar el tipo) LACUSTRE / FLUVIAL: Barco Balsa Bote Deslizador Lancha Yate Canoa Otro (especificar el tipo)			
RUTA DE ACCESO DESDE LA CAPITAL PROVINCIAL					
Nº DE RECORRIDO Y TRAMO	ACCESO	TRANSPORTE	VIA DE ACCESO	KILOMETROS	HORAS
1. Iquitos – Fundo María	Terrestre	Camioneta 4 x 4	Carretera asfaltada	64 km	1:20
TOTAL				64 km	1:20
GRADOS DE DIFICULTAD DE ACCESO AL RECURSO	GRADO DE DIFICULTAD FISICA		GRADO DE DIFICULTAD TECNICA		
	1		1		
TIPO DE INGRESO			EPOCA PROPICIA DE VISITA AL RECURSO		
X	Libre Previa presentación de boleto o ticket Semi-restringido Otro		X	Todo el año Esporádicamente – algunos meses Fines de semana Feriados	
HORARIO DE VISITAS			ESPECIFICACIONES		
Todo el día					

INFRAESTRUCTURA					
DENTRO DEL RECURSO			FUERA DEL RECURSO		
X	Agua Desagüe Luz		X	Agua Desagüe	

	Teléfono (señal claro y movistar) Alcantarillado Señalización Otra		Luz Teléfono Alcantarillado Señalización Otra (Internet)
ACTIVIDADES DESARROLLADAS DENTRO DEL RECURSO TURISTICO			
X X X	NATURALEZA Observación de aves Observación de fauna Observación de flora DEPORTE / AVENTURA Ala delta Caminata Caza Ciclismo Camping Escalada en hielo Escalada en roca Esquí sobre hielo Motocross Parapente Pesca de altura Pesca sub marina Puenting Sandboard Tabla Hawaiana (Surfing) DEPORTES ACUATICOS Buceo Canotaje Esquí acuático Kayak Motonáutica Natación Pesca deportiva Remo Vela (Windsurf)		PASEOS Cruceros Paseos en bote Paseos en caballitos de totora Paseos a caballo Paseos en carruaje Paseos en lancha o canoa Paseos en pedalones Paseos en yate Excursiones Sobre vuelo en aeronave FOLCLORE Actividades religiosas y/o patronales Ferias Degustación de platos típicos Rituales místicos OTROS Actividades culturales Actividades sociales Compras de artesanías Estudios de investigación Realización de eventos Toma de fotografías y filmaciones Otro
SERVICIOS ACTUALES DENTRO DEL RECURSO			
	ALOJAMIENTO: Hoteles Apart-Hoteles Hostales	X	Albergues Casas de hospedaje Eco-lodges Resorts Otros
	ALIMENTACIÓN: Restaurantes Snacks Kiosco o venta de comida y bebidas		Bares Fuente de soda Cafeterías Venta de comida rápida Otro (venta de comida dietética y/o vegetariana)
	OTROS SERVICIOS:		Seguridad/POLTUR Servicios higiénicos

	<p>Agencias de viajes Alquiler de caballos Alquiler de pedales Alquiler de bicicletas Alquiler de botes Alquiler de carruajes Alquiler de equipo para turismo de aventura Bancos - Cajeros Casa de cambio Centro de interpretación Facilidades para los discapacitados Museos de sitio Oficina de información</p>		<p>Señalización turística Servicios de guiados Servicio de correos Servicio de estacionamiento Servicio de fax Servicios de internet Servicios de salvavidas Servicio de taxis Tópico Venta de Artesanía Venta de material informativo (libros, revistas, postales, videos, etc.) Venta de materiales para fotografías Religiosos</p>
	<p>LUGARES DE ESPARCIMIENTO:</p> <p>Discotecas Peñas Cines o teatros Casinos de juego</p>		<p>Night clubs Máquinas tragamonedas Pubs Juegos infantiles Otros (Playas)</p>
SERVICIOS ACTUALES FUERA DEL RECURSO (NAUTA)			
	<p>ALOJAMIENTO:</p> <p>Hoteles Apart-Hoteles Hostales</p>	X	<p>Albergues Casas de hospedaje Eco-lodges Resorts Otro</p>
	<p>ALIMENTACIÓN:</p> <p>Restaurantes Snacks Kiosco o venta de comida y/o bebidas</p>	X	<p>Bares Fuente de soda Cafeterías Venta de comida rápida Otro</p>
X	<p>OTROS SERVICIOS:</p> <p>Agencias de viajes Alquiler de caballos Alquiler de pedales Alquiler de bicicletas Alquiler de botes Alquiler de carruajes Alquiler de equipo para turismo de aventura Bancos - Cajeros Casa de cambio Centro de interpretación Facilidades para los discapacitados Museos de sitio Oficina de información</p>	X x	<p>Seguridad/POLTUR Servicios higiénicos Señalización turística Servicios de guiados Servicio de correos Servicio de estacionamiento Servicio de fax Servicios de internet Servicios de salvavidas Servicio de taxis Tópico Venta de artesanía Venta de material informativo (libros, revistas, postales, videos, etc.) Venta de materiales para fotografías Religiosos</p>
	<p>LUGARES DE ESPARCIMIENTO:</p> <p>Discotecas Peñas Cines o teatros Casinos de juego</p>	X	<p>Night clubs Máquinas tragamonedas Pubs Juegos infantiles Otros (Cancha de futbol)</p>
DATOS COMPLEMENTARIOS			
USO DEL RECURSO TURISTICO		PROPIEDAD DEL RECURSO TURISTICO	

				Privado	
ADMINISTRADO POR				FUENTES BIBLIOGRAFICAS	
María Peña Vela					
MATERIAL AUDIOVISUAL ACTUAL DEL RECURSO				INTITUCION/ RESPONSABLE DEL LLENADO DE LA FICHA	
FOTOS	VIDEOS	CD	OTROS	Instituto de Investigación de la Amazonía Peruana - IIAP	
X				GABRIELA DEL AGUILA	Fecha: 5/10/2011

ANEXO N° 48. FICHA TÉCNICA DE LA COLPA CAHUIDE

FICHA TECNICA N°		NOMBRE DEL RECURSO O ATRACTIVO TURISTICO									
048		COLPA CAHUIDE									
UBIGEO		HOJA DE RUTA									
PAIS											
Perú											
REGION											
Loreto											
PROVINCIA											
Maynas											
DISTRITO											
San Juan Bautista											
SECTOR											
Carretera Iquitos – Nauta km 56											
ALTITUD		137 m.s.n.m.									
UTM		18 M 667225 9531903									
CATEGORIA		TIPO		SUB – TIPO		JERARQUIA					
Sirios Naturales		Otros		Colpa		1					
DESCRIPCION				IMÁGENES							
<p>Ubicado en la selva baja amazónica, en el km 56 de la carretera de Iquitos a Nauta, distrito de San Juan Bautista. Ingresando 1.1 km al margen derecho de la comunidad, se observa catalanes y golondrinas anidando en el borde de suelos arenosos de los antiguos surcos del río Itaya, que se aprecia en abundancia a tempranas horas de la mañana.</p>											
PARTICULARIDADES				ESTADO ACTUAL							
				Bueno, las aves se encuentran en ese lugar más de cinco años.							
OBSERNACIONES				TIPO DE VISITANTES							
Teléfono comunal: 812000				EXTRANJERO		NACIONAL		REGIONAL		LOCAL	
										3	
ACCESO HACIA EL RECURSO											

TERRESTRE: A pie Automóvil particular Automóvil particular y a pie Automóvil particular y en acémila Acémila Acémila y bus público Bus público Bus turístico Bus turístico y en acémila A caballo Combi Camioneta de doble tracción Ferrocarril Mini-bus público Mini-bus turístico Mini-bus turístico y a pie Mini-bus turístico y en acémila Mototaxi Taxi Taxi turístico Taxi y a pie Taxi turístico y a pie Otro (especificar el tipo)	AEREO: Avión Avioneta Helicóptero Otro (especificar el tipo) MARITIMO: Barco Bote Deslizador Yate Otro (especificar el tipo) LACUSTRE / FLUVIAL: Barco Balsa Bote Deslizador Lancha Yate Canoa Otro (especificar el tipo)
--	---

RUTA DE ACCESO DESDE LA CAPITAL PROVINCIAL

Nº DE RECORRIDO Y TRAMO	ACCESO	TRANSPORTE	VIA DE ACCESO	KILOMETROS	HORAS
1. Iquitos – Colpa Cahuide	Terrestre	Camioneta 4 x 4	Carretera asfaltada	56 km	1:00
TOTAL				56 km	1:00

GRADOS DE DIFICULTAD DE ACCESO AL RECURSO	GRADO DE DIFICULTAD FISICA	GRADO DE DIFICULTAD TECNICA
	1	1

TIPO DE INGRESO	EPOCA PROPICIA DE VISITA AL RECURSO
<input checked="" type="checkbox"/> Libre Previa presentación de boleto o ticket Semi-restringido Otro	<input checked="" type="checkbox"/> Todo el año Esporádicamente – algunos meses Fines de semana Feriados

HORARIO DE VISITAS	ESPECIFICACIONES
Todo el día	

INFRAESTRUCTURA	
DENTRO DEL RECURSO	FUERA DEL RECURSO
Agua Desagüe Luz Teléfono (señal claro y movistar) Alcantarillado Señalización Otra	Agua Desagüe Luz Teléfono Alcantarillado Señalización Otra (Internet)
ACTIVIDADES DESARROLLADAS DENTRO DEL RECURSO TURISTICO	

X	<p>NATURALEZA</p> <p>Observación de aves Observación de fauna Observación de flora</p> <p>DEPORTE / AVENTURA</p> <p>Ala delta Caminata Caza Ciclismo Camping Escalada en hielo Escalada en roca Esquí sobre hielo Motocross Parapente Pesca de altura Pesca sub marina Puenting Sandboard Tabla Hawaiana (Surfing)</p> <p>DEPORTES ACUATICOS</p> <p>Buceo Canotaje Esquí acuático Kayak Motonáutica Natación Pesca deportiva Remo Vela (Windsurf)</p>	<p>PASEOS</p> <p>Cruceros Paseos en bote Paseos en caballitos de totora Paseos a caballo Paseos en carruaje Paseos en lancha o canoa Paseos en pedalones Paseos en yate Excursiones Sobre vuelo en aeronave</p> <p>FOLCLORE</p> <p>Actividades religiosas y/o patronales Ferias Degustación de platos típicos Rituales místicos</p> <p>OTROS</p> <p>Actividades culturales Actividades sociales Compras de artesanías Estudios de investigación Realización de eventos Toma de fotografías y filmaciones Otro</p>
	SERVICIOS ACTUALES DENTRO DEL RECURSO	
<p>ALOJAMIENTO:</p> <p>Hoteles Apart-Hoteles Hostales</p>	<p>Albergues Casas de hospedaje Eco-lodges Resorts Otros</p>	
<p>ALIMENTACIÓN:</p> <p>Restaurantes Snacks Kiosco o venta de comida y bebidas</p>	<p>Bares Fuente de soda Cafeterías Venta de comida rápida Otro (venta de comida dietética y/o vegetariana)</p>	
<p>OTROS SERVICIOS:</p> <p>Agencias de viajes Alquiler de caballos Alquiler de pedalones Alquiler de bicicletas Alquiler de botes Alquiler de carruajes Alquiler de equipo para turismo de aventura Bancos - Cajeros Casa de cambio</p>	<p>Seguridad/POLTUR Servicios higiénicos Señalización turística Servicios de guiados Servicio de correos Servicio de estacionamiento Servicio de fax Servicios de internet Servicios de salvavidas Servicio de taxis Tópico</p>	

	Centro de interpretación Facilidades para los discapacitados Museos de sitio Oficina de información		Venta de Artesanía Venta de material informativo (libros, revistas, postales, videos, etc.) Venta de materiales para fotografías Religiosos
	LUGARES DE ESPARCIMIENTO: Discotecas Peñas Cines o teatros Casinos de juego		Night clubs Máquinas tragamonedas Pubs Juegos infantiles Otros (Playas)
SERVICIOS ACTUALES FUERA DEL RECURSO (NAUTA)			
	ALOJAMIENTO: Hoteles Apart-Hoteles Hostales	X	Albergues Casas de hospedaje Eco-lodges Resorts Otro
	ALIMENTACIÓN: Restaurantes Snacks Kiosco o venta de comida y/o bebidas	X X	Bares Fuente de soda Cafeterías Venta de comida rápida Otro
x	OTROS SERVICIOS: Agencias de viajes Alquiler de caballos Alquiler de pedales Alquiler de bicicletas Alquiler de botes Alquiler de carruajes Alquiler de equipo para turismo de aventura Bancos - Cajeros Casa de cambio Centro de interpretación Facilidades para los discapacitados Museos de sitio Oficina de información	X x x x x	Seguridad/POLTUR Servicios higiénicos Señalización turística Servicios de guiados Servicio de correos Servicio de estacionamiento Servicio de fax Servicios de internet Servicios de salvavidas Servicio de taxis Tópico Venta de artesanía Venta de material informativo (libros, revistas, postales, videos, etc.) Venta de materiales para fotografías Religiosos
	LUGARES DE ESPARCIMIENTO: Discotecas Peñas Cines o teatros Casinos de juego	X	Night clubs Máquinas tragamonedas Pubs Juegos infantiles Otros (Cancha de futbol)
DATOS COMPLEMENTARIOS			
USO DEL RECURSO TURISTICO		PROPIEDAD DEL RECURSO TURISTICO	
		Publico	
ADMINISTRADO POR		FUENTES BIBLIOGRAFICAS	

MATERIAL AUDIOVISUAL ACTUAL DEL RECURSO				INTITUCION/ RESPONSABLE DEL LLENADO DE LA FICHA	
FOTOS	VIDEOS	CD	OTROS	Instituto de Investigación de la Amazonía Peruana - IIAP	
X				GABRIELA DEL AGUILA	Fecha: 7/10/2011

ANEXO N° 49. FICHA TÉCNICA DEL FONDO NACIONAL DE DESARROLLO PESQUERO - FONDEPES

FICHA TECNICA N°	NOMBRE DEL RECURSO O ATRACTIVO TURISTICO		
049	FONDO NACIONAL DE DESARROLLO PESQUERO - FONDEPES		
UBIGEO	HOJA DE RUTA		
PAIS			
Perú			
REGION			
Loreto			
PROVINCIA			
Maynas			
DISTRITO			
San Juan Bautista			
SECTOR			
Nuevo Horizonte			
ALTITUD	128 m.s.n.m		
UTM	18 M 672233 9550192		
CATEGORIA	TIPO	SUB – TIPO	JERARQUIA
Realizaciones Técnicas Científicas	Centros científicos y técnicos	Otros	1
DESCRIPCION	IMÁGENES		
<p>Ubicado en el km 38.8 de la carretera de Iquitos a Nauta, en el centro poblado Nuevo Horizonte, a 600 m. de la carretera. FONDEPEZ es una institución que pertenece al Ministerio de la Producción, viene funcionando desde el año 1999, se encarga del desarrollo, conservación e investigación aplicada de especies de fauna como peces que son gamitanas, vagre, paiches, sábalo de cola roja, paco; peces ornamentales, quelonios, lagarto negro y lagarto blanco, haciendo trabajos, reproducción y conservación de estas especies. El área que abarca es de 33 ha. , de las cuales 3 ha. son utilizados en 23 estanques, 2 reservorios y 3 ha. son utilizados en infraestructuras; 27 ha es bosques que está siendo conservado.</p> <p>Es visitado por instituciones públicas y privadas, productores, universidades, convenios con universidades para la realización de prácticas pre profesionales.</p>			

PARTICULARIDADES		ESTADO ACTUAL			
Se puede observar estas diversas especies de forma directa y muy cerca.		Regular, por presentar tablas deterioradas			
OBSERVACIONES		TIPO DE VISITANTES			
No se realiza pesca deportiva		EXTRANJERO	NACIONAL	REGIONAL	LOCAL
		1	3		4
ACCESO HACIA EL RECURSO					
TERRESTRE:			AEREO:		
A pie Automóvil particular Automóvil particular y a pie Automóvil particular y en acémila Acémila Acémila y bus público Bus público Bus turístico Bus turístico y en acémila A caballo Combi Camioneta de doble tracción Ferrocarril Mini-bus público Mini-bus turístico Mini-bus turístico y a pie Mini-bus turístico y en acémila Mototaxi Taxi Taxi turístico Taxi y a pie Taxi turístico y a pie Otro (especificar el tipo)			MARITIMO: Barco Bote Deslizador Yate Otro (especificar el tipo) LACUSTRE / FLUVIAL: Barco Balsa Bote Deslizador Lancha Yate Canoa Otro (especificar el tipo)		
RUTA DE ACCESO DESDE LA CAPITAL PROVINCIAL					
Nº DE RECORRIDO Y TRAMO	ACCESO	TRANSPORTE	VIA DE ACCESO	KILOMETROS	HORAS
1. Iquitos – Nuevo Horizonte	Terrestre	Camioneta 4 x 4	Carretera asfaltada	38.8 km	0:30
2. Nuevo Horizonte - FONDEPES	Terrestre	Camioneta 4 x 4	Carretera carrozable	0.6 km	0:05
TOTAL				39.4 km	0:35
GRADOS DE DIFICULTAD DE ACCESO AL RECURSO		GRADO DE DIFICULTAD FISICA		GRADO DE DIFICULTAD TECNICA	
		1		1	
TIPO DE INGRESO			EPOCA PROPICIA DE VISITA AL RECURSO		
X	Libre Previa presentación de boleto o ticket Semi-restringido Otro		X	Todo el año Esporádicamente – algunos meses Fines de semana Feriados	
HORARIO DE VISITAS			ESPECIFICACIONES		
Todo el día					
INFRAESTRUCTURA					
DENTRO DEL RECURSO			FUERA DEL RECURSO		

X	Agua		Agua
X	Desagüe		Desagüe
X	Luz		Luz
X	Teléfono (señal claro y movistar)		Teléfono
X	Alcantarillado		Alcantarillado
X	Señalización		Señalización
	Otra		Otra (Internet)
ACTIVIDADES DESARROLLADAS DENTRO DEL RECURSO TURISTICO			
X	<p>NATURALEZA</p> <p>Observación de aves Observación de fauna Observación de flora</p> <p>DEPORTE / AVENTURA</p> <p>Ala delta Caminata Caza Ciclismo Camping Escalada en hielo Escalada en roca Esquí sobre hielo Motocross Parapente Pesca de altura Pesca sub marina Puenting Sandboard Tabla Hawaiana (Surfing)</p> <p>DEPORTES ACUATICOS</p> <p>Buceo Canotaje Esquí acuático Kayak Motonáutica Natación Pesca deportiva Remo Vela (Windsurf)</p>		<p>PASEOS</p> <p>Cruceros Paseos en bote Paseos en caballitos de totora Paseos a caballo Paseos en carruaje Paseos en lancha o canoa Paseos en pedalonos Paseos en yate Excursiones Sobre vuelo en aeronave</p> <p>FOLCLORE</p> <p>Actividades religiosas y/o patronales Ferias Degustación de platos típicos Rituales místicos</p> <p>OTROS</p> <p>Actividades culturales Actividades sociales Compras de artesanías Estudios de investigación Realización de eventos Toma de fotografías y filmaciones Otro</p>
SERVICIOS ACTUALES DENTRO DEL RECURSO			
	<p>ALOJAMIENTO:</p> <p>Hoteles Apart-Hoteles Hostales</p>	X	<p>Albergues Casas de hospedaje Eco-lodges Resorts Otros</p>
	<p>ALIMENTACIÓN:</p> <p>Restaurantes Snacks Kiosco o venta de comida y bebidas</p>		<p>Bares Fuente de soda Cafeterías Venta de comida rápida</p>

			Otro (venta de comida dietética y/o vegetariana)
X	OTROS SERVICIOS: Agencias de viajes Alquiler de caballos Alquiler de pedalones Alquiler de bicicletas Alquiler de botes Alquiler de carruajes Alquiler de equipo para turismo de aventura Bancos - Cajeros Casa de cambio Centro de interpretación Facilidades para los discapacitados Museos de sitio Oficina de información	X	Seguridad/POLTUR Servicios higiénicos Señalización turística Servicios de guiados Servicio de correos Servicio de estacionamiento Servicio de fax Servicios de internet Servicios de salvavidas Servicio de taxis Tópico Venta de Artesanía Venta de material informativo (libros, revistas, postales, videos, etc.) Venta de materiales para fotografías Religiosos
	LUGARES DE ESPARCIMIENTO: Discotecas Peñas Cines o teatros Casinos de juego		Night clubs Máquinas tragamonedas Pubs Juegos infantiles Otros (Playas)
SERVICIOS ACTUALES FUERA DEL RECURSO (IQUITOS)			
	ALOJAMIENTO: Hoteles Apart-Hoteles Hostales	X	Albergues Casas de hospedaje Eco-lodges Resorts Otro
	ALIMENTACIÓN: Restaurantes Snacks Kiosco o venta de comida y/o bebidas	X	Bares Fuente de soda Cafeterías X Venta de comida rápida Otro
x	OTROS SERVICIOS: Agencias de viajes Alquiler de caballos Alquiler de pedalones Alquiler de bicicletas Alquiler de botes Alquiler de carruajes Alquiler de equipo para turismo de aventura Bancos - Cajeros Casa de cambio Centro de interpretación Facilidades para los discapacitados Museos de sitio Oficina de información	X x x x x x x x x x x x x x	Seguridad/POLTUR Servicios higiénicos Señalización turística Servicios de guiados Servicio de correos Servicio de estacionamiento Servicio de fax Servicios de internet Servicios de salvavidas Servicio de taxis Tópico Venta de artesanía Venta de material informativo (libros, revistas, postales, videos, etc.) Venta de materiales para fotografías Religiosos
	LUGARES DE ESPARCIMIENTO: Discotecas Peñas Cines o teatros Casinos de juego	X	Night clubs Máquinas tragamonedas Pubs Juegos infantiles Otros (Cancha de futbol)

DATOS COMPLEMENTARIOS				
USO DEL RECURSO TURISTICO			PROPIEDAD DEL RECURSO TURISTICO	
Investigación			Publico	
ADMINISTRADO POR			FUENTES BIBLIOGRAFICAS	
Ameth Ramos			FONDEPES, 2007.	
MATERIAL AUDIOVISUAL ACTUAL DEL RECURSO				INTITUCION/ RESPONSABLE DEL LLENADO DE LA FICHA
FOTOS	VIDEOS	CD	OTROS	Instituto de Investigación de la Amazonía Peruana - IIAP
X				GABRIELA DEL AGUILA Fecha: 12/09/2011

ANEXO N° 50. FICHA TÉCNICA DEL FUNDO TORBELLINO

FICHA TECNICA N°		NOMBRE DEL RECURSO O ATRACTIVO TURISTICO		
050		FUNDO TORBELLINO		
UBIGEO		HOJA DE RUTA		
PAIS				
Perú				
REGION				
Loreto				
PROVINCIA				
Maynas				
DISTRITO				
San Juan Bautista				
SECTOR				
Nuevo Horizonte				
ALTITUD		128 m.s.n.m		
UTM		18 M 672233 9550192		
CATEGORIA	TIPO	SUB – TIPO	JERARQUIA	
Realizaciones Técnicas Científicas	Centros científicos y técnicos	Otros	1	
DESCRIPCION		IMÁGENES		
<p>Ubicado en el km 26 de la carretera de Iquitos a Nauta, es un fundo que viene funcionando desde el año 1997, presenta dos piscigranjas donde se producen peces de las especies de paiches, sábalo y boquichicos. Presenta áreas con frutales como naranjas, mandarina, humari, cidra, taperiva, macambo, mangua, papaya, mamey, copoasu, huito, caimito, sinamillo, aguaje, shimbillo; además, de una belleza paisajística por el jardín de plantas ornamentales que posee (orquídeas, crotos, araceas, bromelias, heliconia, baston del emperador, bijao, caña agria, cordoncilo, ficus, sábila).</p>				
PARTICULARIDADES		ESTADO ACTUAL		

Presenta jardín de plantas ornamentales, con belleza paisajística, y orquideareo		Bueno			
OBSERVACIONES		TIPO DE VISITANTES			
		EXTRANJERO	NACIONAL	REGIONAL	LOCAL
					3
ACCESO HACIA EL RECURSO					
TERRESTRE:			AEREO:		
A pie Automóvil particular Automóvil particular y a pie Automóvil particular y en acémila Acémila Acémila y bus público Bus público Bus turístico Bus turístico y en acémila A caballo Combi Camioneta de doble tracción Ferrocarril Mini-bus público Mini-bus turístico Mini-bus turístico y a pie Mini-bus turístico y en acémila Mototaxi Taxi Taxi turístico Taxi y a pie Taxi turístico y a pie Otro (especificar el tipo)			MARITIMO: Barco Bote Deslizador Yate Otro (especificar el tipo) LACUSTRE / FLUVIAL: Barco Balsa Bote Deslizador Lancha Yate Canoa Otro (especificar el tipo)		
RUTA DE ACCESO DESDE LA CAPITAL PROVINCIAL					
Nº DE RECORRIDO Y TRAMO	ACCESO	TRANSPORTE	VIA DE ACCESO	KILOMETROS	HORAS
Iquitos – Fundo Torbellino	Terrestre	Camioneta 4 x 4	Carretera asfaltada	26 km	0:25
TOTAL				26 km	0:25
GRADOS DE DIFICULTAD DE ACCESO AL RECURSO	GRADO DE DIFICULTAD FISICA		GRADO DE DIFICULTAD TECNICA		
	1		1		
TIPO DE INGRESO			EPOCA PROPICIA DE VISITA AL RECURSO		
X	Libre Previa presentación de boleto o ticket Semi-restringido Otro		X	Todo el año Esporádicamente – algunos meses Fines de semana Feriados	
HORARIO DE VISITAS			ESPECIFICACIONES		
Todo el día					
INFRAESTRUCTURA					
DENTRO DEL RECURSO			FUERA DEL RECURSO		
X	Agua		X		

	Desagüe Luz Teléfono (señal claro y movistar) Alcantarillado Señalización Otra		Agua Desagüe Luz Teléfono Alcantarillado Señalización Otra (Internet)
ACTIVIDADES DESARROLLADAS DENTRO DEL RECURSO TURISTICO			
	<p>NATURALEZA</p> <p>Observación de aves Observación de fauna Observación de flora</p> <p>DEPORTE / AVENTURA</p> <p>Ala delta Caminata Caza Ciclismo X Camping X Escalada en hielo X Escalada en roca Esquí sobre hielo Motocross Parapente Pesca de altura Pesca sub marina Puenting Sandboard Tabla Hawaiana (Surfing)</p> <p>DEPORTES ACUATICOS</p> <p>Buceo Canotaje Esquí acuático Kayak Motonáutica Natación Pesca deportiva Remo Vela (Windsurf)</p>		<p>PASEOS</p> <p>Cruceros Paseos en bote Paseos en caballitos de totora Paseos a caballo Paseos en carruaje Paseos en lancha o canoa Paseos en pedales Paseos en yate Excursiones Sobre vuelo en aeronave</p> <p>FOLCLORE</p> <p>Actividades religiosas y/o patronales Ferias Degustación de platos típicos Rituales místicos</p> <p>OTROS</p> <p>Actividades culturales Actividades sociales Compras de artesanías Estudios de investigación Realización de eventos Toma de fotografías y filmaciones Otro</p>
SERVICIOS ACTUALES DENTRO DEL RECURSO			
	<p>ALOJAMIENTO:</p> <p>Hoteles Apart-Hoteles Hostales</p>		<p>Albergues Casas de hospedaje Eco-lodges Resorts X Otros</p>
	<p>ALIMENTACIÓN:</p> <p>Restaurantes Snacks Kiosco o venta de comida y/o bebidas</p>		<p>Bares Fuente de soda Cafeterías X Venta de comida rápida Otro (venta de comida dietética y/o vegetariana)</p>
	<p>OTROS SERVICIOS:</p>		<p>X Seguridad/POLTUR Servicios higiénicos</p>

	Agencias de viajes Alquiler de caballos Alquiler de pedales Alquiler de bicicletas Alquiler de botes Alquiler de carruajes Alquiler de equipo para turismo de aventura Bancos - Cajeros Casa de cambio Centro de interpretación Facilidades para los discapacitados Museos de sitio Oficina de información		Señalización turística Servicios de guiados Servicio de correos Servicio de estacionamiento Servicio de fax Servicios de internet Servicios de salvavidas Servicio de taxis Tópico Venta de Artesanía Venta de material informativo (libros, revistas, postales, videos, etc.) Venta de materiales para fotografías Religiosos
	LUGARES DE ESPARCIMIENTO:		
	Discotecas Peñas Cines o teatros Casinos de juego		Night clubs Máquinas tragamonedas Pubs Juegos infantiles Otros (Playas)
SERVICIOS ACTUALES FUERA DEL RECURSO (IQUITOS)			
	ALOJAMIENTO:		
	Hoteles Apart-Hoteles Hostales	X	Albergues Casas de hospedaje Eco-lodges Resorts Otro
	ALIMENTACIÓN:		
	Restaurantes Snacks Kiosco o venta de comida y/o bebidas	X X	Bares Fuente de soda Cafeterías Venta de comida rápida Otro
	OTROS SERVICIOS:		
X	Agencias de viajes Alquiler de caballos Alquiler de pedales Alquiler de bicicletas Alquiler de botes Alquiler de carruajes Alquiler de equipo para turismo de aventura Bancos - Cajeros Casa de cambio Centro de interpretación Facilidades para los discapacitados Museos de sitio Oficina de información	X X	Seguridad/POLTUR Servicios higiénicos Señalización turística Servicios de guiados Servicio de correos Servicio de estacionamiento Servicio de fax Servicios de internet Servicios de salvavidas Servicio de taxis Tópico Venta de artesanía Venta de material informativo (libros, revistas, postales, videos, etc.) Venta de materiales para fotografías Religiosos
	LUGARES DE ESPARCIMIENTO:		
	Discotecas Peñas Cines o teatros Casinos de juego	X	Night clubs Máquinas tragamonedas Pubs Juegos infantiles Otros (Cancha de futbol)

DATOS COMPLEMENTARIOS				
USO DEL RECURSO TURISTICO			PROPIEDAD DEL RECURSO TURISTICO	
			Privado	
ADMINISTRADO POR			FUENTES BIBLIOGRAFICAS	
Alejandro Dahua Asipali				
MATERIAL AUDIOVISUAL ACTUAL DEL RECURSO				INTITUCION/ RESPONSABLE DEL LLENADO DE LA FICHA
FOTOS	VIDEOS	CD	OTROS	Instituto de Investigación de la Amazonía Peruana - IIAP
X				GABRIELA DEL AGUILA Fecha: 11/10/2011

ANEXO N° 51. FICHA TÉCNICA DEL FUNDO OLIVEIRA

FICHA TECNICA N°		NOMBRE DEL RECURSO O ATRACTIVO TURISTICO	
051		FUNDO OLIVEIRA	
UBIGEO		HOJA DE RUTA	
PAIS			
Perú			
REGION			
Loreto			
PROVINCIA			
Maynas			
DISTRITO			
San Juan Bautista			
SECTOR			
Carretera Iquitos- Nauta km 27			
ALTITUD	144 m.s.n.m.		
UTM	18 M 675588 9560647		
CATEGORIA	TIPO	SUB – TIPO	JERARQUIA
Realizaciones Técnica Científicas o Artísticas Contemporáneas	Explotaciones Agropecuarias y Pesqueras	Piscigranja	1
DESCRIPCION		IMÁGENES	
<p>Ubicado en el km 27 de la carretera de Iquitos a Nauta, es un fundo que presenta dos hectáreas de espejo de agua de piscigranja, donde se producen peces de las especies de paco, gamitana, sábalo y paiche. Presenta áreas con frutales como cítricos, plátanos, aguaje, guayaba, pijuayo, coco entre otros, presentando a su alrededor bosque alto para conservación.</p>		 	

PARTICULARIDADES		ESTADO ACTUAL			
OBSERVACIONES		TIPO DE VISITANTES			
		EXTRANJERO	NACIONAL	REGIONAL	LOCAL
					3
ACCESO HACIA EL RECURSO					
TERRESTRE: A pie Automóvil particular Automóvil particular y a pie Automóvil particular y en acémila Acémila Acémila y bus público Bus público Bus turístico Bus turístico y en acémila A caballo Combi Camioneta de doble tracción Ferrocarril Mini-bus público Mini-bus turístico Mini-bus turístico y a pie Mini-bus turístico y en acémila Mototaxi Taxi Taxi turístico Taxi y a pie Taxi turístico y a pie Otro (especificar el tipo)			AEREO: Avión Avioneta Helicóptero Otro (especificar el tipo) MARITIMO: Barco Bote Deslizador Yate Otro (especificar el tipo) LACUSTRE / FLUVIAL: Barco Balsa Bote Deslizador Lancha Yate Canoa Otro (especificar el tipo)		
RUTA DE ACCESO DESDE LA CAPITAL PROVINCIAL					
Nº DE RECORRIDO Y TRAMO	ACCESO	TRANSPORTE	VIA DE ACCESO	KILOMETROS	HORAS
Iquitos – Fundo Oliveira	Terrestre	Camioneta 4 x 4	Carretera asfaltada	27 km	0:30
TOTAL				27 km	0:30
GRADOS DE DIFICULTAD DE ACCESO AL RECURSO		GRADO DE DIFICULTAD FISICA		GRADO DE DIFICULTAD TECNICA	
		1		1	
TIPO DE INGRESO			EPOCA PROPICIA DE VISITA AL RECURSO		
<input checked="" type="checkbox"/>	Libre Previa presentación de boleto o ticket Semi-restringido Otro		<input checked="" type="checkbox"/>	Todo el año Esporádicamente – algunos meses Fines de semana Feriados	
HORARIO DE VISITAS			ESPECIFICACIONES		
Todo el día					
INFRAESTRUCTURA					
DENTRO DEL RECURSO			FUERA DEL RECURSO		
<input checked="" type="checkbox"/>	Agua		<input checked="" type="checkbox"/>		

	Desagüe Luz Teléfono (señal claro y movistar) Alcantarillado Señalización Otra		Agua Desagüe Luz Teléfono Alcantarillado Señalización Otra (Internet)
ACTIVIDADES DESARROLLADAS DENTRO DEL RECURSO TURISTICO			
	NATURALEZA Observación de aves Observación de fauna Observación de flora DEPORTE / AVENTURA Ala delta Caminata Caza Ciclismo Camping Escalada en hielo Escalada en roca Esquí sobre hielo Motocross Parapente Pesca de altura Pesca sub marina Puenting Sandboard Tabla Hawaiana (Surfing) DEPORTES ACUATICOS Buceo Canotaje Esquí acuático Kayak Motonáutica Natación Pesca deportiva Remo Vela (Windsurf)		PASEOS Cruceros Paseos en bote Paseos en caballitos de totora Paseos a caballo Paseos en carruaje Paseos en lancha o canoa Paseos en pedales Paseos en yate Excursiones Sobre vuelo en aeronave FOLCLORE Actividades religiosas y/o patronales Ferias Degustación de platos típicos Rituales místicos OTROS Actividades culturales Actividades sociales Compras de artesanías Estudios de investigación Realización de eventos Toma de fotografías y filmaciones Otro
SERVICIOS ACTUALES DENTRO DEL RECURSO			
	ALOJAMIENTO: Hoteles Apart-Hoteles Hostales		Albergues Casas de hospedaje Eco-lodges Resorts Otros
	ALIMENTACIÓN: Restaurantes Snacks Kiosco o venta de comida y bebidas		Bares Fuente de soda Cafeterías Venta de comida rápida Otro (venta de comida dietética y/o vegetariana)

<p>X</p>	<p>OTROS SERVICIOS:</p> <p>Agencias de viajes Alquiler de caballos Alquiler de pedales Alquiler de bicicletas Alquiler de botes Alquiler de carruajes Alquiler de equipo para turismo de aventura Bancos - Cajeros Casa de cambio x Centro de interpretación Facilidades para los discapacitados Museos de sitio X Oficina de información</p>	<p>X</p> <p>X</p>	<p>Seguridad/POLTUR Servicios higiénicos Señalización turística Servicios de guiados Servicio de correos Servicio de estacionamiento Servicio de fax Servicios de internet Servicios de salvavidas Servicio de taxis Tópico X Venta de Artesanía Venta de material informativo (libros, revistas, postales, videos, etc.) Venta de materiales para fotografías Religiosos</p>
	<p>LUGARES DE ESPARCIMIENTO:</p> <p>Discotecas Peñas Cines o teatros Casinos de juego</p>	<p>X</p>	<p>Night clubs Máquinas tragamonedas Pubs Juegos infantiles Otros (Playas)</p>
SERVICIOS ACTUALES FUERA DEL RECURSO (NAUTA)			
	<p>ALOJAMIENTO:</p> <p>Hoteles Apart-Hoteles Hostales</p>	<p>X</p>	<p>Albergues Casas de hospedaje Eco-lodges Resorts Otro</p>
	<p>ALIMENTACIÓN:</p> <p>Restaurantes Snacks Kiosco o venta de comida y/o bebidas</p>	<p>X</p> <p>X</p>	<p>Bares Fuente de soda Cafeterías Venta de comida rápida Otro</p>
<p>x</p>	<p>OTROS SERVICIOS:</p> <p>Agencias de viajes Alquiler de caballos Alquiler de pedales Alquiler de bicicletas Alquiler de botes Alquiler de carruajes Alquiler de equipo para turismo de aventura Bancos - Cajeros Casa de cambio Centro de interpretación Facilidades para los discapacitados Museos de sitio x Oficina de información</p>	<p>X</p> <p>x</p> <p>x</p> <p>x</p> <p>x</p>	<p>Seguridad/POLTUR Servicios higiénicos x Señalización turística Servicios de guiados Servicio de correos Servicio de estacionamiento Servicio de fax Servicios de internet Servicios de salvavidas Servicio de taxis Tópico x Venta de artesanía x Venta de material informativo (libros, revistas, postales, videos, etc.) Venta de materiales para fotografías x Religiosos</p>
	<p>LUGARES DE ESPARCIMIENTO:</p> <p>Discotecas Peñas Cines o teatros Casinos de juego</p>	<p>X</p>	<p>Night clubs Máquinas tragamonedas Pubs Juegos infantiles Otros (Cancha de futbol)</p>

DATOS COMPLEMENTARIOS				
USO DEL RECURSO TURISTICO			PROPIEDAD DEL RECURSO TURISTICO	
Turismo			Privado	
ADMINISTRADO POR			FUENTES BIBLIOGRAFICAS	
Raúl Oliveira				
MATERIAL AUDIOVISUAL ACTUAL DEL RECURSO				INTITUCION/ RESPONSABLE DEL LLENADO DE LA FICHA
FOTOS	VIDEOS	CD	OTROS	Instituto de Investigación de la Amazonía Peruana - IIAP
X				GABRIELA DEL AGUILA Fecha: 11/10/2011

ANEXO N° 52. FICHA TÉCNICA DEL FUNDO VELA

FICHA TECNICA N°		NOMBRE DEL RECURSO O ATRACTIVO TURISTICO					
052		FUNDO VELA					
UBIGEO		HOJA DE RUTA					
PAIS							
Perú							
REGION							
Loreto							
PROVINCIA							
Maynas							
DISTRITO							
San Juan Bautista							
SECTOR							
Carretera Iquitos- Nauta km 51.8							
ALTITUD							
123 m.s.n.m.							
UTM							
18 M 669337 9536740							
CATEGORIA		TIPO		SUB – TIPO		JERARQUIA	
Realizaciones Técnica Científicas o Artísticas Contemporáneas		Explotaciones Agropecuarias y Pesqueras		Piscigranja		1	
DESCRIPCION				IMÁGENES			
<p>Ubicado en el km 51.8 de la carretera de Iquitos a Nauta, es un fundo que presenta 90 hectáreas de área total que ha sido utilizado 25 ha, presenta 14 piscigranjas donde se crían gamitanas, sábalos y paiches. En el área circundante se encuentran frutas como naranjas mangos, caimitos, uvillas, cidras, mandarinas, taperiba, cocos, aguajes, plátanos guineos, yucas y palmas a ceiteras; y áreas verdes para acampar; en el bosque alto destinados a la conservación se encuentran especies maderables como cumala y tornillo, y fauna silvestre como añuje y sajino.</p>							
				<p><i>Palma aceitera</i></p>			
PARTICULARIDADES				ESTADO ACTUAL			

Presenta 10 ha de palma aceitera		Bueno; presenta áreas adecuadamente mantenidas			
OBSERVACIONES		TIPO DE VISITANTES			
El fundo es visitado por estudiantes universitarios de la facultad de Biología y Acuicultura de la UNAP.		EXTRANJERO	NACIONAL	REGIONAL	LOCAL
			1		4
ACCESO HACIA EL RECURSO					
TERRESTRE:			AEREO:		
A pie Automóvil particular Automóvil particular y a pie Automóvil particular y en acémila Acémila Acémila y bus público Bus público Bus turístico Bus turístico y en acémila A caballo Combi Camioneta de doble tracción Ferrocarril Mini-bus público Mini-bus turístico Mini-bus turístico y a pie Mini-bus turístico y en acémila Mototaxi Taxi Taxi turístico Taxi y a pie Taxi turístico y a pie Otro (especificar el tipo)			MARITIMO: Barco Bote Deslizador Yate Otro (especificar el tipo) LACUSTRE / FLUVIAL: Barco Balsa Bote Deslizador Lancha Yate Canoa Otro (especificar el tipo)		
RUTA DE ACCESO DESDE LA CAPITAL PROVINCIAL					
Nº DE RECORRIDO Y TRAMO	ACCESO	TRANSPORTE	VIA DE ACCESO	KILOMETROS	HORAS
1. Iquitos – Fundo Vela	Terrestre	Camioneta 4 x 4	Carretera asfaltada	51.8 km	0:45
TOTAL				51.8 km	0:45
GRADOS DE DIFICULTAD DE ACCESO AL RECURSO	GRADO DE DIFICULTAD FISICA		GRADO DE DIFICULTAD TECNICA		
	1		1		
TIPO DE INGRESO			EPOCA PROPICIA DE VISITA AL RECURSO		
X	Libre Previa presentación de boleto o ticket Semi-restringido Otro		X	Todo el año Esporádicamente – algunos meses Fines de semana Feriados	
HORARIO DE VISITAS			ESPECIFICACIONES		
Todo el día					
INFRAESTRUCTURA					
DENTRO DEL RECURSO			FUERA DEL RECURSO		
X	Agua				

X	Desagüe		Agua
X	Luz		Desagüe
	Teléfono (señal claro y movistar)		Luz
	Alcantarillado		Teléfono
	Señalización		Alcantarillado
	Otra		Señalización
			Otra (Internet)
ACTIVIDADES DESARROLLADAS DENTRO DEL RECURSO TURISTICO			
	NATURALEZA		PASEOS
	Observación de aves		Cruceros
X	Observación de fauna		Paseos en bote
X	Observación de flora		Paseos en caballitos de totora
	DEPORTE / AVENTURA		Paseos a caballo
	Ala delta		Paseos en carruaje
X	Caminata	X	Paseos en lancha o canoa
	Caza		Paseos en pedales
	Ciclismo		Paseos en yate
	Camping		Excursiones
	Escalada en hielo		Sobre vuelo en aeronave
	Escalada en roca		FOLCLORE
	Esquí sobre hielo		Actividades religiosas y/o patronales
	Motocross		Ferías
	Parapente		Degustación de platos típicos
	Pesca de altura		Rituales místicos
	Pesca sub marina		OTROS
	Puenting		Actividades culturales
	Sandboard		Actividades sociales
	Tabla Hawaiana (Surfing)		Compras de artesanías
	DEPORTES ACUATICOS		Estudios de investigación
	Buceo		Realización de eventos
	Canotaje		Toma de fotografías y filmaciones
	Esquí acuático		Otro
	Kayak		
	Motonáutica		
	Natación		
	Pesca deportiva		
	Remo		
	Vela (Windsurf)		
SERVICIOS ACTUALES DENTRO DEL RECURSO			
	ALOJAMIENTO:		Albergues
	Hoteles		Casas de hospedaje
	Apart-Hoteles		Eco-lodges
	Hostales	X	Resorts
			Otros (casa de campo)
	ALIMENTACIÓN:		Bares
	Restaurantes		Fuente de soda
	Snacks		Cafeterías
	Kiosco o venta de comida y bebidas		Venta de comida rápida
			Otro
	OTROS SERVICIOS:	X	Seguridad/POLTUR
			Servicios higiénicos

	Agencias de viajes Alquiler de caballos Alquiler de pedales Alquiler de bicicletas Alquiler de botes Alquiler de carruajes Alquiler de equipo para turismo de aventura Bancos - Cajeros Casa de cambio Centro de interpretación Facilidades para los discapacitados Museos de sitio Oficina de información		Señalización turística Servicios de guiados Servicio de correos Servicio de estacionamiento Servicio de fax Servicios de internet Servicios de salvavidas Servicio de taxis Tópico Venta de Artesanía Venta de material informativo (libros, revistas, postales, videos, etc.) Venta de materiales para fotografías Religiosos
	LUGARES DE ESPARCIMIENTO: Discotecas Peñas Cines o teatros Casinos de juego		Night clubs Máquinas tragamonedas Pubs Juegos infantiles Otros (Playas)
SERVICIOS ACTUALES FUERA DEL RECURSO (IQUITOS)			
	ALOJAMIENTO: X Hoteles X Apart-Hoteles X Hostales		X Albergues X Casas de hospedaje Eco-lodges Resorts Otro
	ALIMENTACIÓN: X Restaurantes X Snacks Kiosco o venta de comida y/o bebidas		X Bares Fuente de soda Cafeterías X Venta de comida rápida Otro
	OTROS SERVICIOS: X Agencias de viajes X Alquiler de caballos X Alquiler de pedales X Alquiler de bicicletas X Alquiler de botes X Alquiler de carruajes X Alquiler de equipo para turismo de aventura X Bancos - Cajeros X Casa de cambio X Centro de interpretación X Facilidades para los discapacitados X Museos de sitio X Oficina de información		X Seguridad/POLTUR X Servicios higiénicos X Señalización turística X Servicios de guiados X Servicio de correos X Servicio de estacionamiento X Servicio de fax X Servicios de internet X Servicios de salvavidas X Servicio de taxis X Tópico X Venta de artesanía X Venta de material informativo (libros, revistas, postales, videos, etc.) X Venta de materiales para fotografías X Religiosos
	LUGARES DE ESPARCIMIENTO: X Discotecas X Peñas X Cines o teatros X Casinos de juego		X Night clubs X Máquinas tragamonedas X Pubs X Juegos infantiles X Otros

DATOS COMPLEMENTARIOS				
USO DEL RECURSO TURISTICO			PROPIEDAD DEL RECURSO TURISTICO	
			Privado	
ADMINISTRADO POR			FUENTES BIBLIOGRAFICAS	
David Vela			.	
MATERIAL AUDIOVISUAL ACTUAL DEL RECURSO			INTITUCION/ RESPONSABLE DEL LLENADO DE LA FICHA	
FOTOS	VIDEOS	CD	OTROS	Instituto de Investigación de la Amazonía Peruana - IIAP
X				GABRIELA DEL AGUILA Fecha: 8/10/2011

ANEXO N° 52. FICHA TÉCNICA DEL RANCHO SAN FRANCISCO

FICHA TÉCNICA N°	NOMBRE DEL RECURSO O ATRACTIVO TURISTICO		
052	RANCHO SAN FRANCISCO		
UBIGEO	HOJA DE RUTA		
PAIS			
Perú			
REGION			
Loreto			
PROVINCIA			
Maynas			
DISTRITO			
San Juan Bautista			
SECTOR			
Carretera Iquitos- Nauta km 53.7			
ALTITUD	<p style="font-size: small;">Image © 2011 GeoEye Image © 2011 TerraMetrics Image © 2011 Google Image © 2011 DigitalGlobe 18 M 691241.73 m E 9558980.90 m S elevación 96 m Alt. ojo 87.99 km</p>		
UTM			
18 M 668770 9534999			
CATEGORIA	TIPO	SUB – TIPO	JERARQUIA
Realizaciones Técnica Científicas o Artísticas Contemporáneas	Explotaciones Agropecuarias y Pesqueras	Piscigranja	1
DESCRIPCION		IMÁGENES	
<p>Ubicado en el km 53.7 de la carretera de Iquitos a Nauta, es un fundo que presenta 100 hectáreas de área total que viene funcionando desde el año 2003, presenta una piscigranja de 7800 m² con una profundidad de 1.5 m., donde se crían gamitanas. En el área circundante se encuentran frutas como naranjas, mandarinas, limones, pomelos, cocos, entre otros, y áreas verdes para acampar; presentan áreas reforestados con tornillo, en el bosque alto destinados a la conservación encontramos mohena, cumala lupuna entre otros.</p> <p>También, se observan animales, como manacaraco, pucagunga, tortuga, huacamayo, chivos, carneros, y pollos, que son criados en cautiverio.</p> <p>Tiene 4 casas de alojamiento, y una piscina artificial.</p>			

PARTICULARIDADES		ESTADO ACTUAL			
		Bueno.			
OBSERVACIONES		TIPO DE VISITANTES			
Presenta cuatro bungalos para y una piscina artificial para los visitantes		EXTRANJERO	NACIONAL	REGIONAL	LOCAL
		1			3
ACCESO HACIA EL RECURSO					
TERRESTRE:			AEREO:		
A pie Automóvil particular Automóvil particular y a pie Automóvil particular y en acémila Acémila Acémila y bus público Bus público Bus turístico Bus turístico y en acémila A caballo Combi Camioneta de doble tracción Ferrocarril Mini-bus público Mini-bus turístico Mini-bus turístico y a pie Mini-bus turístico y en acémila Mototaxi X Taxi Taxi turístico Taxi y a pie Taxi turístico y a pie Otro (especificar el tipo)			AEREO: Avión Avioneta Helicóptero Otro (especificar el tipo) MARITIMO: Barco Bote Deslizador Yate Otro (especificar el tipo) LACUSTRE / FLUVIAL: Barco Balsa Bote Deslizador Lancha Yate Canoa Otro (especificar el tipo)		
RUTA DE ACCESO DESDE LA CAPITAL PROVINCIAL					
Nº DE RECORRIDO Y TRAMO	ACCESO	TRANSPORTE	VIA DE ACCESO	KILOMETROS	HORAS
1. Iquitos – Rancho San Francisco	Terrestre	Camioneta 4 x 4	Carretera asfaltada	53.7 km	0:50
TOTAL				53.7 km	0:50
GRADOS DE DIFICULTAD DE ACCESO AL RECURSO	GRADO DE DIFICULTAD FISICA		GRADO DE DIFICULTAD TECNICA		
	1		1		
TIPO DE INGRESO			EPOCA PROPICIA DE VISITA AL RECURSO		
X Libre Previa presentación de boleto o ticket Semi-restringido Otro			X Todo el año Esporádicamente – algunos meses Fines de semana Feriados		
HORARIO DE VISITAS			ESPECIFICACIONES		
Todo el día					

INFRAESTRUCTURA	
DENTRO DEL RECURSO	FUERA DEL RECURSO

X	Agua		Agua
X	Desagüe		Desagüe
X	Luz		Luz
	Teléfono (señal claro y movistar)		Teléfono
	Alcantarillado		Alcantarillado
	Señalización		Señalización
	Otra		Otra (Internet)
ACTIVIDADES DESARROLLADAS DENTRO DEL RECURSO TURISTICO			
	NATURALEZA		PASEOS
	Observación de aves		Cruceros
X	Observación de fauna		Paseos en bote
X	Observación de flora		Paseos en caballitos de totora
	DEPORTE / AVENTURA		Paseos a caballo
	Ala delta		Paseos en carruaje
X	Caminata		Paseos en lancha o canoa
	Caza		Paseos en pedalonos
	Ciclismo		Paseos en yate
	Camping		Excursiones
	Escalada en hielo		Sobre vuelo en aeronave
	Escalada en roca		FOLCLORE
	Esquí sobre hielo		Actividades religiosas y/o patronales
	Motocross		Ferias
	Parapente		Degustación de platos típicos
	Pesca de altura		Rituales místicos
	Pesca sub marina		OTROS
	Puenting		Actividades culturales
	Sandboard		Actividades sociales
	Tabla Hawaiana (Surfing)		Compras de artesanías
	DEPORTES ACUATICOS	X	Estudios de investigación
	Buceo	X	Realización de eventos
	Canotaje		Toma de fotografías y filmaciones
	Esquí acuático		Otro
	Kayak		
	Motonáutica		
	Natación		
X	Pesca deportiva		
	Remo		
	Vela (Windsurf)		
SERVICIOS ACTUALES DENTRO DEL RECURSO			
	ALOJAMIENTO:		Albergues
	Hoteles		Casas de hospedaje
	Apart-Hoteles		Eco-lodges
	Hostales	X	Resorts
			Otros (bungalos)
	ALIMENTACIÓN:		Bares
	Restaurantes		Fuente de soda
	Snacks		Cafeterías
	Kiosco o venta de comida y bebidas		Venta de comida rápida

			Otro
	OTROS SERVICIOS: Agencias de viajes Alquiler de caballos Alquiler de pedalones Alquiler de bicicletas Alquiler de botes Alquiler de carruajes Alquiler de equipo para turismo de aventura Bancos - Cajeros Casa de cambio Centro de interpretación Facilidades para los discapacitados Museos de sitio Oficina de información	X	Seguridad/POLTUR Servicios higiénicos Señalización turística Servicios de guiados Servicio de correos Servicio de estacionamiento Servicio de fax Servicios de internet Servicios de salvavidas Servicio de taxis Tópico Venta de Artesanía Venta de material informativo (libros, revistas, postales, videos, etc.) Venta de materiales para fotografías Religiosos
	LUGARES DE ESPARCIMIENTO: Discotecas Peñas Cines o teatros Casinos de juego	X	Night clubs Máquinas tragamonedas Pubs Juegos infantiles Otros (piscina)
SERVICIOS ACTUALES FUERA DEL RECURSO (IQUITOS)			
X X X	ALOJAMIENTO: Hoteles Apart-Hoteles Hostales	X X	Albergues Casas de hospedaje Eco-lodges Resorts Otro
X X X	ALIMENTACIÓN: Restaurantes Snacks Kiosco o venta de comida y/o bebidas	X X	Bares Fuente de soda Cafeterías Venta de comida rápida Otro
X X	OTROS SERVICIOS: Agencias de viajes Alquiler de caballos Alquiler de pedalones Alquiler de bicicletas Alquiler de botes Alquiler de carruajes Alquiler de equipo para turismo de aventura Bancos - Cajeros Casa de cambio Centro de interpretación Facilidades para los discapacitados Museos de sitio Oficina de información	X X X	Seguridad/POLTUR Servicios higiénicos Señalización turística Servicios de guiados Servicio de correos Servicio de estacionamiento Servicio de fax Servicios de internet Servicios de salvavidas Servicio de taxis Tópico Venta de artesanía Venta de material informativo (libros, revistas, postales, videos, etc.) Venta de materiales para fotografías Religiosos
X X X X	LUGARES DE ESPARCIMIENTO: Discotecas Peñas Cines o teatros Casinos de juego	X X X X	Night clubs Máquinas tragamonedas Pubs Juegos infantiles Otros

DATOS COMPLEMENTARIOS				
USO DEL RECURSO TURISTICO			PROPIEDAD DEL RECURSO TURISTICO	
			Privado	
ADMINISTRADO POR			FUENTES BIBLIOGRAFICAS	
			.	
MATERIAL AUDIOVISUAL ACTUAL DEL RECURSO				INTITUCION/ RESPONSABLE DEL LLENADO DE LA FICHA
FOTOS	VIDEOS	CD	OTROS	Instituto de Investigación de la Amazonía Peruana - IIAP
X				GABRIELA DEL AGUILA Fecha: 8/10/2011

ANEXO N° 53. FICHA TÉCNICA DE LA RESERVA NACIONAL PACAYA SAMIRIA_RNPS

FICHA TECNICA N°		NOMBRE DEL RECURSO O ATRACTIVO TURISTICO			
053		RESERVA NACIONAL PACAYA SAMIRIA_RNPS			
UBIGEO		HOJA DE RUTA			
PAIS					
Perú					
REGION					
Loreto					
PROVINCIA					
Maynas					
DISTRITO					
San Juan Bautista					
SECTOR					
RNPS					
ALTITUD					
102 m.s.n.m.					
UTM					
18 M 670968 9507695					
CATEGORIA		TIPO		SUB – TIPO	JERARQUIA
Sitios Naturales		Áreas Protegidas		Reservas Nacionales	3
DESCRIPCION			IMÁGENES		
<p>Ubicada a 183 kilómetros al suroeste de Iquitos. Su fauna es abundante: existen 130 especies de mamíferos; 330 especies de aves; 150 especies de reptiles y anfibios y; 250 especies de peces. Por su extensión, Pacaya-Samiria es la reserva más grande del Perú, la segunda de la hoya amazónica y, la cuarta de Sudamérica. Su clima es cálido y húmedo y; su vegetación es una de las más ricas en especies del bosque tropical. La flora de la reserva es variada e impresionante, habiéndose identificado hasta el momento cerca de 850 especies, con una nutrida presencia de palmeras y 22 especies de orquídeas.</p> <p>Pacaya Samiria, el bosque inundable más extenso de la Amazonía, fue declarada reserva nacional en febrero de 1982, para conservar sus valiosos recursos de flora y fauna, así como sus bellos paisajes. Su extensión supera los 2 millones de has, territorio compartido entre las provincias de Loreto, Requena, Ucayali y Alto Amazonas. Su nombre deviene de los dos principales afluentes de la zona: el Pacaya y el Samiria, pero esta reserva también es conocida como la "Selva de los Espejos", porque sus aguas sombrías reflejan con alta fidelidad el follaje selvático y las esponjosas nubes del cielo.</p>					

PARTICULARIDADES		ESTADO ACTUAL			
La Reserva Nacional Pacaya Samiria se estableció mediante Decreto Supremo 016-82-AG del 4 de Febrero de 1982.		Bueno.			
OBSERVACIONES		TIPO DE VISITANTES			
El ámbito de la reserva esta dada por 4 Provincias (Alto Amazonas, Ucayali, Lorteo, y Requena) y 11 Distritos. Cuenta con un Plan Maestro y plan de Uso Turístico. Repoblamiento de ríos, quebradas o cochas, con especímenes de charapas y taricayas, realizado por escolares.		EXTRANJERO	NACIONAL	REGIONAL	LOCAL
		4	3	2	1
ACCESO HACIA EL RECURSO					
TERRESTRE: A pie Automóvil particular Automóvil particular y a pie Automóvil particular y en acémila Acémila Acémila y bus público Bus público Bus turístico Bus turístico y en acémila A caballo Combi Camioneta de doble tracción Ferrocarril Mini-bus público Mini-bus turístico Mini-bus turístico y a pie Mini-bus turístico y en acémila Mototaxi X Taxi Taxi turístico Taxi y a pie Taxi turístico y a pie Otro (especificar el tipo)			AEREO: Avión Avioneta Helicóptero Otro (especificar el tipo) MARITIMO: Barco Bote Deslizador Yate Otro (especificar el tipo) LACUSTRE / FLUVIAL: Barco Balsa X Bote X Deslizador X Lancha Yate Canoa Otro (especificar el tipo)		
RUTA DE ACCESO DESDE LA CAPITAL PROVINCIAL					
Nº DE RECORRIDO Y TRAMO	ACCESO	TRANSPORTE	VIA DE ACCESO	KILOMETROS	HORAS
1. Iquitos – Nauta	Terrestre	Camioneta 4 x 4	Carretera asfaltada	99 km	2:00
2. Nauta – RNPS (PV #1)	Fluvial	Deslizador	Río Marañón	19 km	0:40
TOTAL				118 km	2:40
GRADOS DE DIFICULTAD DE ACCESO AL RECURSO		GRADO DE DIFICULTAD FISICA		GRADO DE DIFICULTAD TECNICA	
		2		2	
TIPO DE INGRESO			EPOCA PROPICIA DE VISITA AL RECURSO		
X Libre Previa presentación de boleto o ticket Semi-restringido (previa autorización del jefe de área) Otro			X Todo el año Esporádicamente – algunos meses Fines de semana Feriados		
HORARIO DE VISITAS			ESPECIFICACIONES		
Todo el día					

INFRAESTRUCTURA	
DENTRO DEL RECURSO	FUERA DEL RECURSO
Agua Desagüe Luz Teléfono (señal claro y movistar) Alcantarillado Señalización Otra	Agua Desagüe Luz Teléfono Alcantarillado Señalización Otra (Internet)
ACTIVIDADES DESARROLLADAS DENTRO DEL RECURSO TURISTICO	
NATURALEZA X Observación de aves X Observación de fauna X Observación de flora DEPORTE / AVENTURA X Ala delta X Caminata Caza X Ciclismo X Camping Escalada en hielo Escalada en roca Esquí sobre hielo Motocross Parapente Pesca de altura Pesca sub marina Puenting Sandboard Tabla Hawaiana (Surfing) DEPORTES ACUATICOS X Buceo X Canotaje Esquí acuático Kayak Motonáutica Natación X Pesca deportiva X Remo Vela (Windsurf)	PASEOS Cruceros Paseos en bote Paseos en caballitos de totora Paseos a caballo Paseos en carruaje X Paseos en lancha o canoa Paseos en pedales Paseos en yate X Excursiones Sobre vuelo en aeronave FOLCLORE Actividades religiosas y/o patronales Ferias Degustación de platos típicos Rituales místicos OTROS Actividades culturales Actividades sociales Compras de artesanías Estudios de investigación Realización de eventos X Toma de fotografías y filmaciones Otro
SERVICIOS ACTUALES DENTRO DEL RECURSO	
ALOJAMIENTO: Hoteles Apart-Hoteles Hostales	X Albergues Casas de hospedaje Eco-lodges Resorts X Otros
ALIMENTACIÓN: Restaurantes Snacks Kiosco o venta de comida y bebidas	Bares Fuente de soda Cafeterías Venta de comida rápida

			Otro (venta de comida dietética y/o vegetariana)
X	OTROS SERVICIOS: Agencias de viajes Alquiler de caballos Alquiler de pedalones Alquiler de bicicletas Alquiler de botes Alquiler de carruajes Alquiler de equipo para turismo de aventura Bancos - Cajeros Casa de cambio Centro de interpretación Facilidades para los discapacitados Museos de sitio X Oficina de información	X Seguridad/POLTUR X Servicios higiénicos X Señalización turística X Servicios de guiados X Servicio de correos X Servicio de estacionamiento X Servicio de fax X Servicios de internet X Servicios de salvavidas X Servicio de taxis X Tópico X Venta de Artesanía X Venta de material informativo (libros, revistas, postales, videos, etc.) X Venta de materiales para fotografías X Religiosos	
	LUGARES DE ESPARCIMIENTO: Discotecas Peñas Cines o teatros Casinos de juego		Night clubs Máquinas tragamonedas Pubs Juegos infantiles Otros
SERVICIOS ACTUALES FUERA DEL RECURSO (NAUTA)			
	ALOJAMIENTO: Hoteles Apart-Hoteles Hostales	X Albergues X Casas de hospedaje X Eco-lodges X Resorts X Otro	
	ALIMENTACIÓN: Restaurantes Snacks Kiosco o venta de comida y/o bebidas	X Bares X Fuente de soda X Cafeterías X Venta de comida rápida X Otro	
X	OTROS SERVICIOS: Agencias de viajes Alquiler de caballos Alquiler de pedalones Alquiler de bicicletas Alquiler de botes Alquiler de carruajes Alquiler de equipo para turismo de aventura Bancos - Cajeros Casa de cambio Centro de interpretación Facilidades para los discapacitados Museos de sitio X Oficina de información	X Seguridad/POLTUR X Servicios higiénicos X Señalización turística X Servicios de guiados X Servicio de correos X Servicio de estacionamiento X Servicio de fax X Servicios de internet X Servicios de salvavidas X Servicio de taxis X Tópico X Venta de artesanía X Venta de material informativo (libros, revistas, postales, videos, etc.) X Venta de materiales para fotografías X Religiosos	
	LUGARES DE ESPARCIMIENTO: Discotecas Peñas Cines o teatros		Night clubs Máquinas tragamonedas Pubs Juegos infantiles

Casinos de juego				Otros	
DATOS COMPLEMENTARIOS					
USO DEL RECURSO TURISTICO				PROPIEDAD DEL RECURSO TURISTICO	
				Pública	
ADMINISTRADO POR				FUENTES BIBLIOGRAFICAS	
Jefatura RNPS, SERNANP				INRENA, 2000.	
MATERIAL AUDIOVISUAL ACTUAL DEL RECURSO				INTITUCION/ RESPONSABLE DEL LLENADO DE LA FICHA	
FOTOS	VIDEOS	CD	OTROS	Instituto de Investigación de la Amazonía Peruana - IIAP	
X				GABRIELA DEL AGUILA	Fecha: 20/09/2011

ANEXO N° 54. FICHA TÉCNICA DEL CENTRO DE INVESTIGACIONES ALLPAHUAYO

FICHA TECNICA N°	NOMBRE DEL RECURSO O ATRACTIVO TURISTICO		
054	CENTRO DE INVESTIGACIONES ALLPAHUAYO		
UBIGEO	HOJA DE RUTA		
PAIS			
Perú			
REGION			
Loreto			
PROVINCIA			
Maynas			
DISTRITO			
San Juan Bautista			
SECTOR			
El Dorado			
ALTITUD	121 m.s.n.m.		
UTM	18 M 675518 9561335		
CATEGORIA	TIPO	SUB – TIPO	JERARQUIA
Realizaciones Técnica Científica o Artísticas Contemporáneas	Centros Científicos y Técnicos	Otros	2
DESCRIPCION	IMÁGENES		
<p>El Centro de Investigaciones Allpahuayo - CIA, del Instituto de Investigaciones de la Amazonía Peruana, es un lugar estratégico para el estudio y conservación de la biodiversidad amazónica, por su ubicación estratégica en la Amazonía Andina (nororiente del Perú), y concretamente en la ecorregión Napo -considerada por la WWF una de las más biodiversas del mundo- ofrece oportunidades extraordinarias para la investigación, la educación ambiental y el ecoturismo. Desde hace más de dos décadas se desarrollan en esta área proyectos de investigación básica y aplicada, orientados a apoyar el desarrollo sostenible de los recursos naturales en beneficio de las poblaciones amazónicas, indígenas y ribereñas; también es un centro de referencia importante en educación ambiental y transferencia de tecnologías, y centro privilegiado para prácticas de campo y clases al aire libre para un sinnúmero de instituciones educativas. Presenta un Jardín de Plantas Medicinales, Frutales Nativos y banco de germoplasma de <i>Bixa Orellana</i>. El CIA consta de 2500 has, con áreas en adecuadas condiciones de conservación, localizada en el interior de la Reserva Nacional Allpahuayo – Mishana - RNAM, a 26 km de la ciudad de Iquitos por carretera asfaltada, Región Loreto, Amazonía norperuana.</p>	 		

PARTICULARIDADES		ESTADO ACTUAL			
En el CIA _IIAP se encuentra el centro de Interpretación de la Reserva Nacional Allpahuayo – Mishana.		Regular, por el inadecuado mantenimiento de algunos senderos e infraestructuras			
OBSERVACIONES		TIPO DE VISITANTES			
Cuenta con señalizaciones y cinco senderos interpretativos.		EXTRANJERO	NACIONAL	REGIONAL	LOCAL
		2	2	2	4
ACCESO HACIA EL RECURSO					
TERRESTRE:			AEREO:		
A pie Automóvil particular Automóvil particular y a pie Automóvil particular y en acémila Acémila Acémila y bus público Bus público Bus turístico Bus turístico y en acémila A caballo Combi Camioneta de doble tracción Ferrocarril Mini-bus público Mini-bus turístico Mini-bus turístico y a pie Mini-bus turístico y en acémila Mototaxi Taxi Taxi turístico Taxi y a pie Taxi turístico y a pie Otro (especificar el tipo)			MARITIMO: Barco Bote Deslizador Yate Otro (especificar el tipo) LACUSTRE / FLUVIAL: Barco Balsa Bote Deslizador Lancha Yate Canoa Otro (especificar el tipo)		
RUTA DE ACCESO DESDE LA CAPITAL PROVINCIAL					
Nº DE RECORRIDO Y TRAMO	ACCESO	TRANSPORTE	VIA DE ACCESO	KILOMETROS	HORAS
1. Iquitos – CIA _IIAP	Terrestre	Camioneta 4 x 4	Carretera asfaltada	26.5 km	0:25
TOTAL				26.5 km	0:25
GRADOS DE DIFICULTAD DE ACCESO AL RECURSO		GRADO DE DIFICULTAD FISICA		GRADO DE DIFICULTAD TECNICA	
		1		1	
TIPO DE INGRESO			EPOCA PROPICIA DE VISITA AL RECURSO		
X	Libre Previa presentación de boleto o ticket Semi-restringido Otro		X	Todo el año Esporádicamente – algunos meses Fines de semana Feriados	
HORARIO DE VISITAS			ESPECIFICACIONES		
Todo el día					
INFRAESTRUCTURA					
DENTRO DEL RECURSO			FUERA DEL RECURSO		
X	Agua				

X	Desagüe		Agua
X	Luz		Desagüe
X	Teléfono (señal claro y movistar)		Luz
	Alcantarillado		Teléfono
X	Señalización		Alcantarillado
	Otra		Señalización
			Otra (Internet)
ACTIVIDADES DESARROLLADAS DENTRO DEL RECURSO TURISTICO			
	NATURALEZA		PASEOS
X	Observación de aves		Cruceros
X	Observación de fauna		Paseos en bote
X	Observación de flora		Paseos en caballitos de totora
	DEPORTE / AVENTURA		Paseos a caballo
	Ala delta		Paseos en carruaje
X	Caminata		Paseos en lancha o canoa
	Caza		Paseos en pedalonos
	Ciclismo		Paseos en yate
	Camping		Excursiones
	Escalada en hielo		Sobre vuelo en aeronave
	Escalada en roca		FOLCLORE
	Esquí sobre hielo		Actividades religiosas y/o patronales
	Motocross		Ferías
	Parapente		Degustación de platos típicos
	Pesca de altura		Rituales místicos
	Pesca sub marina		OTROS
	Puenting		Actividades culturales
	Sandboard		Actividades sociales
	Tabla Hawaiana (Surfing)		Compras de artesanías
	DEPORTES ACUATICOS	X	Estudios de investigación
	Buceo		Realización de eventos
	Canotaje	X	Toma de fotografías y filmaciones
	Esquí acuático		Otro
	Kayak		
	Motonáutica		
	Natación		
	Pesca deportiva		
	Remo		
	Vela (Windsurf)		
SERVICIOS ACTUALES DENTRO DEL RECURSO			
	ALOJAMIENTO:	X	Albergues
	Hoteles		Casas de hospedaje
	Apart-Hoteles		Eco-lodges
	Hostales		Resorts
			Otros
	ALIMENTACIÓN:		Bares
	Restaurantes		Fuente de soda
	Snacks		Cafeterías
	Kiosco o venta de comida y bebidas		Venta de comida rápida
			Otro (alquiler de cocina – autoservicio)

	<p>OTROS SERVICIOS:</p> <p>Agencias de viajes Alquiler de caballos Alquiler de pedales Alquiler de bicicletas Alquiler de botes Alquiler de carruajes Alquiler de equipo para turismo de aventura Bancos - Cajeros Casa de cambio X Centro de interpretación Facilidades para los discapacitados Museos de sitio X Oficina de información</p>	<p>X X X X</p>	<p>Seguridad/POLTUR Servicios higiénicos Señalización turística Servicios de guiados Servicio de correos Servicio de estacionamiento Servicio de fax Servicios de internet Servicios de salvavidas Servicio de taxis Tópico Venta de Artesanía Venta de material informativo (libros, revistas, postales, videos, etc.) Venta de materiales para fotografías Religiosos</p>
	<p>LUGARES DE ESPARCIMIENTO:</p> <p>Discotecas Peñas Cines o teatros Casinos de juego</p>		<p>Night clubs Máquinas tragamonedas Pubs Juegos infantiles Otros (Playas)</p>
SERVICIOS ACTUALES FUERA DEL RECURSO (IQUITOS)			
	<p>ALOJAMIENTO:</p> <p>X Hoteles X Apart-Hoteles X Hostales</p>	<p>X X</p>	<p>Albergues Casas de hospedaje Eco-lodges Resorts Otro</p>
	<p>ALIMENTACIÓN:</p> <p>X Restaurantes X Snacks X Kiosco o venta de comida y/o bebidas</p>	<p>X X</p>	<p>Bares Fuente de soda Cafeterías Venta de comida rápida Otro</p>
	<p>OTROS SERVICIOS:</p> <p>X Agencias de viajes Alquiler de caballos Alquiler de pedales X Alquiler de bicicletas Alquiler de botes Alquiler de carruajes Alquiler de equipo para turismo de aventura Bancos - Cajeros Casa de cambio Centro de interpretación Facilidades para los discapacitados Museos de sitio X Oficina de información</p>	<p>X X X X X X X X X X X X X X</p>	<p>Seguridad/POLTUR Servicios higiénicos Señalización turística Servicios de guiados Servicio de correos Servicio de estacionamiento Servicio de fax Servicios de internet Servicios de salvavidas Servicio de taxis Tópico Venta de artesanía Venta de material informativo (libros, revistas, postales, videos, etc.) Venta de materiales para fotografías Religiosos</p>
	<p>LUGARES DE ESPARCIMIENTO:</p> <p>X Discotecas X Peñas X Cines o teatros X Casinos de juego</p>	<p>X X X X</p>	<p>Night clubs Máquinas tragamonedas Pubs Juegos infantiles Otros</p>

DATOS COMPLEMENTARIOS				
USO DEL RECURSO TURISTICO			PROPIEDAD DEL RECURSO TURISTICO	
			Público	
ADMINISTRADO POR			FUENTES BIBLIOGRAFICAS	
IIAP				
MATERIAL AUDIOVISUAL ACTUAL DEL RECURSO			INTITUCION/ RESPONSABLE DEL LLENADO DE LA FICHA	
FOTOS	VIDEOS	CD	OTROS	Instituto de Investigación de la Amazonía Peruana - IIAP
X				GABRIELA DEL AGUILA Fecha: 29/09/2011

ANEXO N° 55. FICHA TÉCNICA DEL ESTACIÓN EXPERIMENTAL EL DORADO – INIA

FICHA TÉCNICA N°	NOMBRE DEL RECURSO O ATRACTIVO TURISTICO		
055	ESTACIÓN EXPERIMENTAL EL DORADO – INIA		
UBIGEO	HOJA DE RUTA		
PAIS			
Perú			
REGION			
Loreto			
PROVINCIA			
Maynas			
DISTRITO			
San Juan Bautista			
SECTOR			
El Dorado			
ALTITUD	127 m.s.n.m.		
UTM	18 M 676104 9562952		
CATEGORIA	TIPO	SUB – TIPO	JERARQUIA
Realizaciones Técnica Científica o Artísticas Contemporáneas	Centros Científicos y Técnicos	Otros	2
DESCRIPCION	IMÁGENES		
<p>La Estación Experimental El Dorado - EEED, del Instituto Nacional de Innovación Agraria; se encuentra en la ecorregión Napo - considerada por la WWF una de las más biodiversas del mundo- ofrece oportunidades extraordinarias para la investigación en aves especialistas de bosque sobre arena blanca, educación ambiental e investigación de flora amazónica. Desde hace más de dos década se desarrollan en esta área proyectos de investigación básica y aplicada orientados a productos agrícolas, presenta bancos de germoplasma de pijuayo, camu camu, y uña de gato; es el centro referencial de observación de aves especialistas de bosques sobre arena blanca de la Reserva Nacional Allpahuayo – Mishana, donde acuden un sinnúmero de observadores de aves. La EEED consta de 3000 has, con áreas en adecuadas condiciones de conservación, localizada en el interior de la Reserva Nacional Allpahuayo – Mishana - RNAM, a 25 km de la ciudad de Iquitos por carretera asfaltada, Región Loreto, Amazonía norperuana.</p>	<p><i>Varillal húmedo EEED_INIA</i></p>		
	<p><i>Polioptila clementsii</i></p>		

PARTICULARIDADES		ESTADO ACTUAL			
Alberga en sus bosques sobre arena blanca a <i>Polioptila clemensi</i> "perlita de Iquitos", ave endémica de la Reserva Nacional Allpahuayo Mishana		Buena			
OBSERVACIONES		TIPO DE VISITANTES			
Cuenta con señalizaciones y tres senderos interpretativos.		EXTRANJERO	NACIONAL	REGIONAL	LOCAL
		3	1	1	4
ACCESO HACIA EL RECURSO					
TERRESTRE: A pie Automóvil particular Automóvil particular y a pie Automóvil particular y en acémila Acémila Acémila y bus público Bus público Bus turístico Bus turístico y en acémila A caballo Combi Camioneta de doble tracción Ferrocarril Mini-bus público Mini-bus turístico Mini-bus turístico y a pie Mini-bus turístico y en acémila Mototaxi Taxi Taxi turístico Taxi y a pie Taxi turístico y a pie Otro (especificar el tipo)			AEREO: Avión Avioneta Helicóptero Otro (especificar el tipo) MARITIMO: Barco Bote Deslizador Yate Otro (especificar el tipo) LACUSTRE / FLUVIAL: Barco Balsa Bote Deslizador Lancha Yate Canoa Otro (especificar el tipo)		
RUTA DE ACCESO DESDE LA CAPITAL PROVINCIAL					
Nº DE RECORRIDO Y TRAMO	ACCESO	TRANSPORTE	VIA DE ACCESO	KILOMETROS	HORAS
1. Iquitos – EEED _INIA	Terrestre	Camioneta 4 x 4	Carretera asfaltada	25 km	0:20
TOTAL				25 km	0:20
GRADOS DE DIFICULTAD DE ACCESO AL RECURSO		GRADO DE DIFICULTAD FISICA		GRADO DE DIFICULTAD TECNICA	
		1		1	
TIPO DE INGRESO			EPOCA PROPICIA DE VISITA AL RECURSO		
X	Libre Previa presentación de boleto o ticket Semi-restringido Otro		X	Todo el año Esporádicamente – algunos meses Fines de semana Feriados	
HORARIO DE VISITAS			ESPECIFICACIONES		
Todo el día					
INFRAESTRUCTURA					

DENTRO DEL RECURSO		FUERA DEL RECURSO	
	Agua Desagüe Luz Teléfono (señal claro y movistar) Alcantarillado Señalización Otra		Agua Desagüe Luz Teléfono Alcantarillado Señalización Otra (Internet)
ACTIVIDADES DESARROLLADAS DENTRO DEL RECURSO TURISTICO			
	NATURALEZA X Observación de aves X Observación de fauna X Observación de flora DEPORTE / AVENTURA Ala delta X Caminata Caza Ciclismo X Camping Escalada en hielo Escalada en roca Esquí sobre hielo Motocross Parapente Pesca de altura Pesca sub marina Puenting Sandboard Tabla Hawaiana (Surfing) DEPORTES ACUATICOS Buceo Canotaje Esquí acuático Kayak Motonáutica Natación Pesca deportiva Remo Vela (Windsurf)		PASEOS Cruceros Paseos en bote Paseos en caballitos de totora Paseos a caballo Paseos en carruaje Paseos en lancha o canoa Paseos en pedales Paseos en yate Excursiones Sobre vuelo en aeronave FOLCLORE Actividades religiosas y/o patronales Ferias Degustación de platos típicos Rituales místicos OTROS Actividades culturales Actividades sociales Compras de artesanías X Estudios de investigación Realización de eventos X Toma de fotografías y filmaciones Otro
SERVICIOS ACTUALES DENTRO DEL RECURSO			
	ALOJAMIENTO: Hoteles Apart-Hoteles Hostales		Albergues Casas de hospedaje Eco-lodges Resorts Otros
	ALIMENTACIÓN: Restaurantes Snacks Kiosco o venta de comida y/o bebidas		Bares Fuente de soda Cafeterías Venta de comida rápida Otro (venta de comida dietética y/o vegetariana)
	OTROS SERVICIOS:		Seguridad/POLTUR

	Agencias de viajes Alquiler de caballos Alquiler de pedales Alquiler de bicicletas Alquiler de botes Alquiler de carruajes Alquiler de equipo para turismo de aventura Bancos - Cajeros Casa de cambio Centro de interpretación Facilidades para los discapacitados Museos de sitio Oficina de información	X	Servicios higiénicos Señalización turística Servicios de guiados Servicio de correos Servicio de estacionamiento Servicio de fax Servicios de internet Servicios de salvavidas Servicio de taxis Tópico Venta de Artesanía Venta de material informativo (libros, revistas, postales, videos, etc.) Venta de materiales para fotografías Religiosos
	LUGARES DE ESPARCIMIENTO:		
	Discotecas Peñas Cines o teatros Casinos de juego		Night clubs Máquinas tragamonedas Pubs Juegos infantiles Otros (Playas)
SERVICIOS ACTUALES FUERA DEL RECURSO (IQUITOS)			
	ALOJAMIENTO:	X	
X	Hoteles	X	Albergues
X	Apart-Hoteles		Casas de hospedaje
X	Hostales		Eco-lodges
			Resorts
			Otro
	ALIMENTACIÓN:	X	
X	Restaurantes		Bares
X	Snacks		Fuente de soda
X	Kiosco o venta de comida y/o bebidas	X	Cafeterías
			Venta de comida rápida
			Otro
	OTROS SERVICIOS:	X	
X	Agencias de viajes	X	Seguridad/POLTUR
	Alquiler de caballos	X	Servicios higiénicos
	Alquiler de pedales	X	Señalización turística
X	Alquiler de bicicletas	X	Servicios de guiados
	Alquiler de botes	X	Servicio de correos
	Alquiler de carruajes	X	Servicio de estacionamiento
	Alquiler de equipo para turismo de aventura	X	Servicio de fax
X	Bancos - Cajeros	X	Servicios de internet
X	Casa de cambio	X	Servicios de salvavidas
	Centro de interpretación	X	Servicio de taxis
	Facilidades para los discapacitados	X	Tópico
	Museos de sitio	X	Venta de artesanía
X	Oficina de información	X	Venta de material informativo (libros, revistas, postales, videos, etc.)
		X	Venta de materiales para fotografías
		X	Religiosos
	LUGARES DE ESPARCIMIENTO:	X	
X	Discotecas	X	Night clubs
X	Peñas	X	Máquinas tragamonedas
X	Cines o teatros	X	Pubs
X	Casinos de juego	X	Juegos infantiles
			Otros (Cancha de futbol)

DATOS COMPLEMENTARIOS					
USO DEL RECURSO TURISTICO				PROPIEDAD DEL RECURSO TURISTICO	
				Público	
ADMINISTRADO POR				FUENTES BIBLIOGRAFICAS	
INIA					
MATERIAL AUDIOVISUAL ACTUAL DEL RECURSO				INTITUCION/ RESPONSABLE DEL LLENADO DE LA FICHA	
FOTOS	VIDEOS	CD	OTROS	Instituto de Investigación de la Amazonía Peruana - IIAP	
X				GABRIELA DEL AGUILA	Fecha: 29/09/2011

ANEXO N° 56. FICHA TÉCNICA DE LA LAGUNA DEL RECREO TURÍSTICO EL ENCANTO DE LA LAGUNA

FICHA TECNICA N°	NOMBRE DEL RECURSO O ATRACTIVO TURISTICO		
056	LAGUNA DEL RECREO TURÍSTICO EL ENCANTO DE LA LAGUNA		
UBIGEO	HOJA DE RUTA		
PAIS			
Perú			
REGION			
Loreto			
PROVINCIA			
Maynas			
DISTRITO			
San Juan Bautista			
SECTOR			
El Encanto de la Laguna			
ALTITUD	138 m.s.n.m.		
UTM	18 M 678998 9565158		
CATEGORIA	TIPO	SUB – TIPO	JERARQUIA
Sitios Naturales	Cuerpos de agua	Laguna	1
DESCRIPCION	IMÁGENES		
<p>Se encuentra en el km 21.6 de la carretera de Iquitos a Nauta, donde el cuerpo de agua mide 130 m largo x 40 m ancho x 3 m de profundidad, el color del agua es negro, y es utilizado únicamente para la actividad turística, donde la afluencia de visitantes es mayor los fines de semana.</p> <p>El terreno del recreo se extiende en 82 hectáreas, siendo utilizados 14 hectáreas y conservando el resto de bosque, teniendo grandes extensiones de bosque sobre arena blanca y aguajales</p>			
PARTICULARIDADES	ESTADO ACTUAL		
Presenta a su alrededor el bosque sobre arena blanca y aguajales	Bueno, no presenta contaminación por residuos sólidos		
OBSERNACIONES	TIPO DE VISITANTES		
	EXTRANJERO	NACIONAL	REGIONAL LOCAL

Lugar con mayor concurrencia fines de semana	4	1		4	
ACCESO HACIA EL RECURSO					
TERRESTRE: A pie Automóvil particular Automóvil particular y a pie Automóvil particular y en acémila Acémila Acémila y bus público Bus público Bus turístico Bus turístico y en acémila A caballo Combi Camioneta de doble tracción Ferrocarril Mini-bus público Mini-bus turístico Mini-bus turístico y a pie Mini-bus turístico y en acémila Mototaxi Taxi Taxi turístico Taxi y a pie Taxi turístico y a pie Otro (especificar el tipo)	AEREO: Avión Avioneta Helicóptero Otro (especificar el tipo)	MARITIMO: Barco Bote Deslizador Yate Otro (especificar el tipo)	LACUSTRE / FLUVIAL: Barco Balsa Bote Deslizador Lancha Yate Canoa Otro (especificar el tipo)		
RUTA DE ACCESO DESDE LA CAPITAL PROVINCIAL					
Nº DE RECORRIDO Y TRAMO	ACCESO	TRANSPORTE	VIA DE ACCESO	KILOMETROS	HORAS
1. Iquitos – El Encanto	Terrestre	Camioneta 4 x 4	Carretera asfaltada	21 km	0:30
TOTAL				21 km	0:30
GRADOS DE DIFICULTAD DE ACCESO AL RECURSO	GRADO DE DIFICULTAD FISICA		GRADO DE DIFICULTAD TECNICA		
	1		1		
TIPO DE INGRESO		EPOCA PROPICIA DE VISITA AL RECURSO			
<input checked="" type="checkbox"/> Libre <input type="checkbox"/> Previa presentación de boleto o ticket <input type="checkbox"/> Semi-restringido <input type="checkbox"/> Otro	<input checked="" type="checkbox"/> Todo el año <input type="checkbox"/> Esporádicamente – algunos meses <input type="checkbox"/> Fines de semana <input type="checkbox"/> Feriados				
HORARIO DE VISITAS		ESPECIFICACIONES			
Todo el día					

INFRAESTRUCTURA	
DENTRO DEL RECURSO	FUERA DEL RECURSO
<input checked="" type="checkbox"/> Agua <input checked="" type="checkbox"/> Desagüe <input checked="" type="checkbox"/> Luz <input checked="" type="checkbox"/> Teléfono (señal claro y movistar) Alcantarillado <input checked="" type="checkbox"/> Señalización Otra	Agua Desagüe Luz Teléfono Alcantarillado Señalización Otra (Internet)

ACTIVIDADES DESARROLLADAS DENTRO DEL RECURSO TURISTICO	
<p>NATURALEZA</p> <p>Observación de aves Observación de fauna Observación de flora</p> <p>DEPORTE / AVENTURA</p> <p>Ala delta X Caminata Caza X Ciclismo Camping Escalada en hielo Escalada en roca Esquí sobre hielo Motocross Parapente Pesca de altura Pesca sub marina Puenting Sandboard Tabla Hawaiana (Surfing)</p> <p>DEPORTES ACUATICOS</p> <p>Buceo Canotaje Esquí acuático Kayak Motonáutica X Natación Pesca deportiva Remo Vela (Windsurf)</p>	<p>PASEOS</p> <p>Cruceros Paseos en bote Paseos en caballitos de totora Paseos a caballo Paseos en carruaje Paseos en lancha o canoa Paseos en pedales Paseos en yate X Excursiones Sobre vuelo en aeronave</p> <p>FOLCLORE</p> <p>Actividades religiosas y/o patronales Ferias Degustación de platos típicos Rituales místicos</p> <p>OTROS</p> <p>Actividades culturales Actividades sociales Compras de artesanías Estudios de investigación Realización de eventos X Toma de fotografías y filmaciones Otro</p>
SERVICIOS ACTUALES DENTRO DEL RECURSO	
<p>ALOJAMIENTO:</p> <p>Hoteles Apart-Hoteles Hostales</p>	<p>X Albergues Casas de hospedaje Eco-lodges Resorts Otros</p>
<p>ALIMENTACIÓN:</p> <p>X Restaurantes Snacks Kiosco o venta de comiday o bebidas</p>	<p>Bares Fuente de soda Cafeterías Venta de comida rápida Otro (venta de comida dietética y/o vegetariana)</p>
<p>OTROS SERVICIOS:</p> <p>Agencias de viajes Alquiler de caballos Alquiler de pedales Alquiler de bicicletas Alquiler de botes</p>	<p>X Seguridad/POLTUR X Servicios higiénicos X Señalización turística Servicios de guiados Servicio de correos Servicio de estacionamiento Servicio de fax</p>

X	Alquiler de carruajes Alquiler de equipo para turismo de aventura Bancos - Cajeros Casa de cambio Centro de interpretación Facilidades para los discapacitados Museos de sitio Oficina de información		Servicios de internet Servicios de salvavidas Servicio de taxis Tópico Venta de Artesanía Venta de material informativo (libros, revistas, postales, videos, etc.) Venta de materiales para fotografías Religiosos
X	LUGARES DE ESPARCIMIENTO: Discotecas Peñas Cines o teatros Casinos de juego		Night clubs Máquinas tragamonedas Pubs Juegos infantiles Otros (Playas)
SERVICIOS ACTUALES FUERA DEL RECURSO (IQUITOS)			
X X X	ALOJAMIENTO: Hoteles Apart-Hoteles Hostales	X X	Albergues Casas de hospedaje Eco-lodges Resorts Otro
X X X	ALIMENTACIÓN: Restaurantes Snacks Kiosco o venta de comida y/o bebidas	X X	Bares Fuente de soda Cafeterías Venta de comida rápida Otro
X X X X X X X	OTROS SERVICIOS: Agencias de viajes Alquiler de caballos Alquiler de pedalones Alquiler de bicicletas Alquiler de botes Alquiler de carruajes Alquiler de equipo para turismo de aventura Bancos - Cajeros Casa de cambio Centro de interpretación Facilidades para los discapacitados Museos de sitio Oficina de información	X X X X X X X X X X X X X X	Seguridad/POLTUR Servicios higiénicos Señalización turística Servicios de guiados Servicio de correos Servicio de estacionamiento Servicio de fax Servicios de internet Servicios de salvavidas Servicio de taxis Tópico Venta de artesanía Venta de material informativo (libros, revistas, postales, videos, etc.) Venta de materiales para fotografías Religiosos
X X X X	LUGARES DE ESPARCIMIENTO: Discotecas Peñas Cines o teatros Casinos de juego	X X X X	Night clubs Máquinas tragamonedas Pubs Juegos infantiles Otros (Cancha de futbol)
DATOS COMPLEMENTARIOS			
USO DEL RECURSO TURISTICO		PROPIEDAD DEL RECURSO TURISTICO	
		Privada	

ADMINISTRADO POR				FUENTES BIBLIOGRAFICAS	
Luis Aspajo Varela					
MATERIAL AUDIOVISUAL ACTUAL DEL RECURSO				INTITUCION/ RESPONSABLE DEL LLENADO DE LA FICHA	
FOTOS	VIDEOS	CD	OTROS	Instituto de Investigación de la Amazonía Peruana - IIAP	
X				GABRIELA DEL AGUILA	Fecha: 12/09/2011

ANEXO N° 57. FICHA TÉCNICA BOSQUE PRIVADO DEL INSTITUTO SUPERIOR TECNOLÓGICO “EL MILAGRO”

FICHA TECNICA N°		NOMBRE DEL RECURSO O ATRACTIVO TURISTICO		
057		BOSQUE PRIVADO DEL INSTITUTO SUPERIOR TECNOLÓGICO “EL MILAGRO”		
UBIGEO		HOJA DE RUTA		
PAIS				
Perú				
REGION				
Loreto				
PROVINCIA				
Maynas				
DISTRITO				
San Juan Bautista				
SECTOR				
ALTITUD				
149 m.s.n.m.				
UTM				
18 M 680879 9564675				
CATEGORIA	TIPO	SUB – TIPO	JERARQUIA	
Sitios Naturales	Lugares Pintorescos	Bosques	1	
DESCRIPCION		IMÁGENES		
<p>Se encuentra ubicado en el Instituto Superior Tecnológico Publico “El Milagro”, ingresando por el km 21 de la carretera de Iquitos a Nauta que forma profesionales en las Carreras Técnicas de guía Oficial de Turismo y Agropecuaria.</p> <p>En el Circuito Ecoturístico “El Milagro” se observan formaciones ecológicas diversas, gran variedad de ecosistemas, quebradas naturales entre otros atractivos. Además integra en su recorrido diversos proyectos productivos agrarios y pecuarios, espacios formativos que permiten la adquisición de habilidades y destrezas a nuestros estudiantes.</p>		<p><i>Entrada de circuito ecoturístico</i></p> <p><i>Bosque de varillal húmedo en el circuito ecoturístico “el Milagro”</i></p>		

PARTICULARIDADES		ESTADO ACTUAL			
Pertenece a la Red de Educación Rural Fe y Alegría 47 de la Carretera Iquitos-Nauta.		Bueno			
OBSERVACIONES		TIPO DE VISITANTES			
Brindan paseos en bicicleta por el circuito		EXTRANJERO	NACIONAL	REGIONAL	LOCAL
		2	1		4
ACCESO HACIA EL RECURSO					
TERRESTRE:			AEREO:		
A pie Automóvil particular Automóvil particular y a pie Automóvil particular y en acémila Acémila Acémila y bus público Bus público Bus turístico Bus turístico y en acémila A caballo Combi Camioneta de doble tracción Ferrocarril Mini-bus público Mini-bus turístico Mini-bus turístico y a pie Mini-bus turístico y en acémila Mototaxi Taxi Taxi turístico Taxi y a pie Taxi turístico y a pie Otro (especificar el tipo)			MARITIMO: Barco Bote Deslizador Yate Otro (especificar el tipo) LACUSTRE / FLUVIAL: Barco Balsa Bote Deslizador Lancha Yate Canoa Otro (especificar el tipo)		
RUTA DE ACCESO DESDE LA CAPITAL PROVINCIAL					
Nº DE RECORRIDO Y TRAMO	ACCESO	TRANSPORTE	VIA DE ACCESO	KILOMETROS	HORAS
1. Iquitos – km 21 car. Iq. – Nauta	Terrestre	Camioneta 4 x 4	Carretera asfaltada	21 km	0:20
2. km 21 car. Iq. – Nauta – El Milagro	Terrestre	Camioneta 4 x 4	Trocha carrozable	2 km	0:10
TOTAL				23 km	0:30
GRADOS DE DIFICULTAD DE ACCESO AL RECURSO		GRADO DE DIFICULTAD FISICA		GRADO DE DIFICULTAD TECNICA	
		1		1	
TIPO DE INGRESO			EPOCA PROPICIA DE VISITA AL RECURSO		
X	Libre Previa presentación de boleto o ticket Semi-restringido Otro		X	Todo el año Esporádicamente – algunos meses Fines de semana Feriados	
HORARIO DE VISITAS			ESPECIFICACIONES		
Todo el día					

INFRAESTRUCTURA	
DENTRO DEL RECURSO	FUERA DEL RECURSO
<p>X Agua Desagüe Luz Teléfono (señal claro y movistar) Alcantarillado Señalización Otra</p>	<p>Agua Desagüe Luz Teléfono Alcantarillado Señalización Otra (Internet)</p>
ACTIVIDADES DESARROLLADAS DENTRO DEL RECURSO TURISTICO	
<p>NATURALEZA</p> <p>X Observación de aves X Observación de fauna X Observación de flora</p> <p>DEPORTE / AVENTURA</p> <p>Ala delta X Caminata Caza X Ciclismo X Camping Escalada en hielo Escalada en roca Esquí sobre hielo Motocross Parapente Pesca de altura Pesca sub marina Puenting Sandboard Tabla Hawaiana (Surfing)</p> <p>DEPORTES ACUATICOS</p> <p>Buceo Canotaje Esquí acuático Kayak Motonáutica Natación Pesca deportiva Remo Vela (Windsurf)</p>	<p>PASEOS</p> <p>Cruceros Paseos en bote Paseos en caballitos de totora Paseos a caballo Paseos en carruaje Paseos en lancha o canoa Paseos en pedales Paseos en yate X Excursiones Sobre vuelo en aeronave</p> <p>FOLCLORE</p> <p>Actividades religiosas y/o patronales Ferias Degustación de platos típicos Rituales místicos</p> <p>OTROS</p> <p>Actividades culturales Actividades sociales Compras de artesanías X Estudios de investigación Realización de eventos X Toma de fotografías y filmaciones Otro</p>
SERVICIOS ACTUALES DENTRO DEL RECURSO	
<p>ALOJAMIENTO:</p> <p>Hoteles Apart-Hoteles Hostales</p>	<p>Albergues Casas de hospedaje Eco-lodges Resorts Otros</p>
<p>ALIMENTACIÓN:</p> <p>Restaurantes Snacks Kiosco o venta de comida y bebidas</p>	<p>Bares Fuente de soda Cafeterías Venta de comida rápida</p>

			Otro (venta de comida dietética y/o vegetariana)
	OTROS SERVICIOS:		Seguridad/POLTUR
	Agencias de viajes	X	Servicios higiénicos
	Alquiler de caballos	X	Señalización turística
	Alquiler de pedalones		Servicios de guiados
	Alquiler de bicicletas		Servicio de correos
	Alquiler de botes		Servicio de estacionamiento
	Alquiler de carruajes		Servicio de fax
	Alquiler de equipo para turismo de aventura		Servicios de internet
	Bancos - Cajeros		Servicios de salvavidas
	Casa de cambio		Servicio de taxis
	Centro de interpretación		Tópico
	Facilidades para los discapacitados		Venta de Artesanía
	Museos de sitio		Venta de material informativo (libros, revistas, postales, videos, etc.)
	Oficina de información		Venta de materiales para fotografías
			Religiosos
	LUGARES DE ESPARCIMIENTO:		Night clubs
	Discotecas		Máquinas tragamonedas
	Peñas		Pubs
	Cines o teatros		Juegos infantiles
	Casinos de juego		Otros (Playas)
SERVICIOS ACTUALES FUERA DEL RECURSO (IQUITOS)			
	ALOJAMIENTO:	X	Albergues
X	Hoteles	X	Casas de hospedaje
X	Apart-Hoteles		Eco-lodges
X	Hostales		Resorts
			Otro
	ALIMENTACIÓN:	X	Bares
X	Restaurantes		Fuente de soda
X	Snacks		Cafeterías
X	Kiosco o venta de comida y/o bebidas	X	Venta de comida rápida
			Otro
	OTROS SERVICIOS:		Seguridad/POLTUR
X	Agencias de viajes	X	Servicios higiénicos
	Alquiler de caballos	X	Señalización turística
	Alquiler de pedalones	X	Servicios de guiados
X	Alquiler de bicicletas	X	Servicio de correos
X	Alquiler de botes	X	Servicio de estacionamiento
	Alquiler de carruajes	X	Servicio de fax
	Alquiler de equipo para turismo de aventura	X	Servicios de internet
X	Bancos - Cajeros	X	Servicios de salvavidas
X	Casa de cambio	X	Servicio de taxis
	Centro de interpretación	X	Tópico
	Facilidades para los discapacitados	X	Venta de artesanía
	Museos de sitio	X	Venta de material informativo (libros, revistas, postales, videos, etc.)
X	Oficina de información		Venta de materiales para fotografías
			Religiosos
	LUGARES DE ESPARCIMIENTO:		Night clubs
X	Discotecas	X	Máquinas tragamonedas
X	Peñas	X	Pubs
X	Cines o teatros	X	Juegos infantiles

<input checked="" type="checkbox"/>	Casinos de juego			<input type="checkbox"/>	Otros
DATOS COMPLEMENTARIOS					
USO DEL RECURSO TURISTICO				PROPIEDAD DEL RECURSO TURISTICO	
				Privada	
ADMINISTRADO POR				FUENTES BIBLIOGRAFICAS	
Fe y Alegría				ISTP "El Milagro".	
MATERIAL AUDIOVISUAL ACTUAL DEL RECURSO				INTITUCION/ RESPONSABLE DEL LLENADO DE LA FICHA	
FOTOS	VIDEOS	CD	OTROS	Instituto de Investigación de la Amazonía Peruana - IIAP	
<input checked="" type="checkbox"/>	<input type="checkbox"/>	<input type="checkbox"/>	<input type="checkbox"/>	GABRIELA DEL AGUILA	Fecha: 12/10/2011

ANEXO N° 58. FICHA TÉCNICA DE LA LAGUNA DEL RECREO TURÍSTICO “LA ALDEA”

FICHA TECNICA N°		NOMBRE DEL RECURSO O ATRACTIVO TURISTICO	
058		LAGUNA DEL RECREO TURÍSTICO “LA ALDEA”	
UBIGEO		HOJA DE RUTA	
PAIS			
Perú			
REGION			
Loreto			
PROVINCIA			
Maynas			
DISTRITO			
San Juan Bautista			
SECTOR			
Recreo Turístico “La Aldea”.			
ALTITUD		<p>Alpahuayo-Mishana</p> <p>Aldea</p> <p>Circuito El Milagro</p> <p>Image © 2011 TerraMetrics Image © 2011 GeoEye © 2011 Google Image © 2011 DigitalGlobe</p> <p>18 M 688640.91 m E 9574875.81 m S elevación: 99 m</p> <p>Alt. gto 40.54 km</p>	
UTM			
18 M 680774 9566233			
CATEGORIA	TIPO	SUB – TIPO	JERARQUIA
Sitios Naturales	Cuerpos de agua	Laguna	1
DESCRIPCION		IMÁGENES	
<p>Se encuentra en el Km 19.5 de la carretera de Iquitos a Nauta, en el recreo turístico la Aldea. El cuerpo de agua mide 80 m largo x 25 m ancho x 1.5 m de profundidad, el color del agua es negro, y es utilizado únicamente para la actividad turística, donde la afluencia de visitantes es mayor los fines de semana.</p>			
PARTICULARIDADES		ESTADO ACTUAL	
Forma parte del recreo turístico la Aldea.		Bueno	
OBSERNACIONES		TIPO DE VISITANTES	
		EXTRANJERO	NACIONAL
		REGIONAL	LOCAL

		2	1			4	
ACCESO HACIA EL RECURSO							
x	TERRESTRE:				AEREO:		
	A pie Automóvil particular Automóvil particular y a pie Automóvil particular y en acémila Acémila Acémila y bus público Bus público Bus turístico Bus turístico y en acémila A caballo Combi Camioneta de doble tracción Ferrocarril Mini-bus público Mini-bus turístico Mini-bus turístico y a pie Mini-bus turístico y en acémila Mototaxi Taxi Taxi turístico Taxi y a pie Taxi turístico y a pie Otro (especificar el tipo)				MARITIMO: Barco Bote Deslizador Yate Otro (especificar el tipo)		
		LACUSTRE / FLUVIAL:					
		Barco Balsa Bote Deslizador Lancha Yate Canoa Otro (especificar el tipo)					
RUTA DE ACCESO DESDE LA CAPITAL PROVINCIAL							
Nº DE RECORRIDO Y TRAMO		ACCESO	TRANSPORTE	VIA DE ACCESO	KILOMETROS	HORAS	
1. Iquitos – la Aldea		Terrestre	Camioneta 4 x 4	Carretera asfaltada	19.5 km	0:20	
TOTAL					19.5 km	0:20	
GRADOS DE DIFICULTAD DE ACCESO AL RECURSO		GRADO DE DIFICULTAD FISICA		GRADO DE DIFICULTAD TECNICA			
		1		1			
TIPO DE INGRESO			EPOCA PROPICIA DE VISITA AL RECURSO				
x	Libre Previa presentación de boleto o ticket Semi-restringido Otro		x	Todo el año Esporádicamente – algunos meses Fines de semana Feriados			
HORARIO DE VISITAS			ESPECIFICACIONES				
Todo el día							
INFRAESTRUCTURA							
DENTRO DEL RECURSO			FUERA DEL RECURSO				
	Agua Desagüe Luz Teléfono (señal claro y movistar) Alcantarillado Señalización Otra		x	Agua Desagüe Luz Teléfono Alcantarillado Señalización Otra (Internet)			
ACTIVIDADES DESARROLLADAS DENTRO DEL RECURSO TURISTICO							

X	<p>NATURALEZA</p> <p>Observación de aves Observación de fauna Observación de flora</p> <p>DEPORTE / AVENTURA</p> <p>Ala delta Caminata Caza Ciclismo Camping Escalada en hielo Escalada en roca Esquí sobre hielo Motocross Parapente Pesca de altura Pesca sub marina Puenting Sandboard Tabla Hawaiana (Surfing)</p> <p>DEPORTES ACUATICOS</p> <p>Buceo Canotaje Esquí acuático Kayak Motonáutica Natación Pesca deportiva Remo Vela (Windsurf)</p>	<p>PASEOS</p> <p>Cruceros Paseos en bote Paseos en caballitos de totora Paseos a caballo Paseos en carruaje Paseos en lancha o canoa Paseos en pedales Paseos en yate Excursiones Sobre vuelo en aeronave</p> <p>FOLCLORE</p> <p>Actividades religiosas y/o patronales Ferias Degustación de platos típicos Rituales místicos</p> <p>OTROS</p> <p>Actividades culturales Actividades sociales Compras de artesanías Estudios de investigación Realización de eventos Toma de fotografías y filmaciones Otro</p>
	SERVICIOS ACTUALES DENTRO DEL RECURSO	
	<p>ALOJAMIENTO:</p> <p>Hoteles Apart-Hoteles Hostales</p>	<p>Albergues Casas de hospedaje Eco-lodges Resorts Otros</p>
	<p>ALIMENTACIÓN:</p> <p>Restaurantes Snacks Kiosco o venta de comida y bebidas</p>	<p>Bares Fuente de soda Cafeterías Venta de comida rápida Otro (venta de comida dietética y/o vegetariana)</p>
	<p>OTROS SERVICIOS:</p> <p>Agencias de viajes Alquiler de caballos Alquiler de pedales Alquiler de bicicletas Alquiler de botes Alquiler de carruajes</p>	<p>Seguridad/POLTUR Servicios higiénicos Señalización turística Servicios de guiados Servicio de correos Servicio de estacionamiento Servicio de fax Servicios de internet</p>

	Alquiler de equipo para turismo de aventura Bancos - Cajeros Casa de cambio Centro de interpretación Facilidades para los discapacitados Museos de sitio Oficina de información		Servicios de salvavidas Servicio de taxis Tópico Venta de Artesanía Venta de material informativo (libros, revistas, postales, videos, etc.) Venta de materiales para fotografías Religiosos
	LUGARES DE ESPARCIMIENTO: Discotecas Peñas Cines o teatros Casinos de juego		Night clubs Máquinas tragamonedas Pubs Juegos infantiles Otros (Playas)
SERVICIOS ACTUALES FUERA DEL RECURSO (IQUITOS)			
	ALOJAMIENTO:	X	Albergues
X	Hoteles	X	Casas de hospedaje
X	Apart-Hoteles		Eco-lodges
X	Hostales		Resorts
			Otro
	ALIMENTACIÓN:	X	Bares
X	Restaurantes		Fuente de soda
X	Snacks	X	Cafeterías
X	Kiosco o venta de comida y/o bebidas		Venta de comida rápida
			Otro
	OTROS SERVICIOS:		Seguridad/POLTUR
X	Agencias de viajes	X	Servicios higiénicos
	Alquiler de caballos	X	Señalización turística
	Alquiler de pedales	X	Servicios de guiados
X	Alquiler de bicicletas	X	Servicio de correos
X	Alquiler de botes	X	Servicio de estacionamiento
	Alquiler de carruajes	X	Servicio de fax
	Alquiler de equipo para turismo de aventura	X	Servicios de internet
X	Bancos - Cajeros	X	Servicios de salvavidas
X	Casa de cambio	X	Servicio de taxis
	Centro de interpretación	X	Tópico
	Facilidades para los discapacitados	X	Venta de artesanía
	Museos de sitio	X	Venta de material informativo (libros, revistas, postales, videos, etc.)
X	Oficina de información		Venta de materiales para fotografías
			Religiosos
	LUGARES DE ESPARCIMIENTO:	X	Night clubs
X	Discotecas	X	Máquinas tragamonedas
X	Peñas	X	Pubs
X	Cines o teatros	X	Juegos infantiles
X	Casinos de juego		Otros
DATOS COMPLEMENTARIOS			
USO DEL RECURSO TURISTICO		PROPIEDAD DEL RECURSO TURISTICO	
		Privado	
ADMINISTRADO POR		FUENTES BIBLIOGRAFICAS	
MATERIAL AUDIOVISUAL ACTUAL DEL RECURSO		INTITUCION/ RESPONSABLE DEL LLENADO DE LA FICHA	

FOTOS	VIDEOS	CD	OTROS	Instituto de Investigación de la Amazonía Peruana - IIAP	
X				GABRIELA DEL AGUILA	Fecha: 12/10/2011

ANEXO N° 59. FICHA TÉCNICA JARDÍN BOTÁNICO SACHA MAMA

FICHA TÉCNICA N°	NOMBRE DEL RECURSO O ATRACTIVO TURÍSTICO			
059	JARDÍN BOTÁNICO SACHA MAMA			
UBIGEO	HOJA DE RUTA			
PAIS				
Perú				
REGION				
Loreto				
PROVINCIA				
Maynas				
DISTRITO				
San Juan Bautista				
SECTOR				
Jardín Botánico: Sacha Mama				
ALTITUD	144 m.s.n.m.			
UTM	18 M 681554 9566878			
CATEGORIA	TIPO	SUB – TIPO	JERARQUIA	
Realizaciones Técnicas Científicas	Centros Científicos y Técnicos	Jardines Botánicos y viveros	1	
DESCRIPCION		IMÁGENES		
<p>Ubicado en el km 18 de la carretera de Iquitos a Nauta; el jardín botánico presenta plantas medicinales como abuta, chacruna, huambiso, motelillo, ayahuasca, toe, vitoto, ajos sacha, lianas, canelilla, planta del amor, chirisanango, entre otros. Además, el bosque que se encuentra alrededor presenta especies maderables como cedros, caoba, lagarto caspi, tornillo, aguano, y fauna silvestre como loros, venados, y sacha vacas, entre otros, entrando 20' desde la carretera.</p>				
PARTICULARIDADES	ESTADO ACTUAL			
	Bueno			
OBSERNACIONES	TIPO DE VISITANTES			
	EXTRANJERO	NACIONAL	REGIONAL	LOCAL
	4	1		2
ACCESO HACIA EL RECURSO				

TERRESTRE: A pie Automóvil particular Automóvil particular y a pie Automóvil particular y en acémila Acémila Acémila y bus público Bus público Bus turístico Bus turístico y en acémila A caballo Combi Camioneta de doble tracción Ferrocarril Mini-bus público Mini-bus turístico Mini-bus turístico y a pie Mini-bus turístico y en acémila Mototaxi Taxi Taxi turístico Taxi y a pie Taxi turístico y a pie Otro (especificar el tipo)		AEREO: Avión Avioneta Helicóptero Otro (especificar el tipo) MARITIMO: Barco Bote Deslizador Yate Otro (especificar el tipo) LACUSTRE / FLUVIAL: Barco Balsa Bote Deslizador Lancha Yate Canoa Otro (especificar el tipo)			
RUTA DE ACCESO DESDE LA CAPITAL PROVINCIAL					
Nº DE RECORRIDO Y TRAMO	ACCESO	TRANSPORTE	VIA DE ACCESO	KILOMETROS	HORAS
1. Iquitos – la Aldea	Terrestre	Camioneta 4 x 4	Carretera asfaltada	18 km	0:20
TOTAL				18 km	0:20
GRADOS DE DIFICULTAD DE ACCESO AL RECURSO		GRADO DE DIFICULTAD FISICA		GRADO DE DIFICULTAD TECNICA	
		1		1	
TIPO DE INGRESO			EPOCA PROPICIA DE VISITA AL RECURSO		
X	Libre Previa presentación de boleto o ticket Semi-restringido Otro		X	Todo el año Esporádicamente – algunos meses Fines de semana Feriados	
HORARIO DE VISITAS			ESPECIFICACIONES		
Todo el día					
INFRAESTRUCTURA					
DENTRO DEL RECURSO			FUERA DEL RECURSO		
	Agua Desagüe Luz Teléfono (señal claro y movistar) Alcantarillado Señalización Otra		X	Agua Desagüe Luz Teléfono Alcantarillado Señalización Otra (Internet)	
ACTIVIDADES DESARROLLADAS DENTRO DEL RECURSO TURISTICO					
NATURALEZA			PASEOS		

<p>X</p> <p>Observación de aves Observación de fauna Observación de flora</p> <p>DEPORTE / AVENTURA</p> <p>X</p> <p>Ala delta Caminata Caza</p> <p>X</p> <p>Ciclismo Camping Escalada en hielo Escalada en roca Esquí sobre hielo Motocross Parapente Pesca de altura Pesca sub marina Puenting Sandboard Tabla Hawaiana (Surfing)</p> <p>DEPORTES ACUATICOS</p> <p>Buceo Canotaje Esquí acuático Kayak Motonáutica Natación Pesca deportiva Remo Vela (Windsurf)</p>			<p>Cruceros Paseos en bote Paseos en caballitos de totora Paseos a caballo Paseos en carruaje Paseos en lancha o canoa Paseos en pedalones Paseos en yate Excursiones Sobre vuelo en aeronave</p> <p>FOLCLORE</p> <p>Actividades religiosas y/o patronales Ferias Degustación de platos típicos Rituales místicos</p> <p>OTROS</p> <p>Actividades culturales Actividades sociales Compras de artesanías Estudios de investigación Realización de eventos Toma de fotografías y filmaciones Otro</p>
SERVICIOS ACTUALES DENTRO DEL RECURSO			
	<p>ALOJAMIENTO:</p> <p>Hoteles Apart-Hoteles Hostales</p>	X	<p>Albergues Casas de hospedaje Eco-lodges Resorts Otros</p>
	<p>ALIMENTACIÓN:</p> <p>Restaurantes Snacks Kiosco o venta de comiday o bebidas</p>		<p>Bares Fuente de soda Cafeterías Venta de comida rápida Otro (venta de comida dietética y/o vegetariana)</p>
	<p>OTROS SERVICIOS:</p> <p>Agencias de viajes Alquiler de caballos Alquiler de pedalones Alquiler de bicicletas Alquiler de botes Alquiler de carruajes Alquiler de equipo para turismo de aventura Bancos - Cajeros Casa de cambio Centro de interpretación</p>	<p>X X X</p>	<p>Seguridad/POLTUR Servicios higiénicos Señalización turística Servicios de guiados Servicio de correos Servicio de estacionamiento Servicio de fax Servicios de internet Servicios de salvavidas Servicio de taxis Tópico Venta de Artesanía</p>

	Facilidades para los discapacitados Museos de sitio Oficina de información		Venta de material informativo (libros, revistas, postales, videos, etc.) Venta de materiales para fotografías Religiosos
	LUGARES DE ESPARCIMIENTO: Discotecas Peñas Cines o teatros Casinos de juego		Night clubs Máquinas tragamonedas Pubs Juegos infantiles Otros (Playas)
SERVICIOS ACTUALES FUERA DEL RECURSO (IQUITOS)			
	ALOJAMIENTO:		Albergues
X	Hoteles	X	Casas de hospedaje
X	Apart-Hoteles		Eco-lodges
X	Hostales		Resorts
			Otro
	ALIMENTACIÓN:	X	Bares
X	Restaurantes		Fuente de soda
X	Snacks	X	Cafeterías
X	Kiosco o venta de comida y/o bebidas		Venta de comida rápida
			Otro
	OTROS SERVICIOS:		Seguridad/POLTUR
X	Agencias de viajes	X	Servicios higiénicos
	Alquiler de caballos	X	Señalización turística
	Alquiler de pedales	X	Servicios de guiados
X	Alquiler de bicicletas	X	Servicio de correos
X	Alquiler de botes	X	Servicio de estacionamiento
	Alquiler de carruajes	X	Servicio de fax
	Alquiler de equipo para turismo de aventura	X	Servicios de internet
X	Bancos - Cajeros	X	Servicios de salvavidas
X	Casa de cambio	X	Servicio de taxis
	Centro de interpretación	X	Tópico
	Facilidades para los discapacitados	X	Venta de artesanía
	Museos de sitio	X	Venta de material informativo (libros, revistas, postales, videos, etc.)
X	Oficina de información		Venta de materiales para fotografías
			Religiosos
	LUGARES DE ESPARCIMIENTO:		
X	Discotecas	X	Night clubs
X	Peñas	X	Máquinas tragamonedas
X	Cines o teatros	X	Pubs
X	Casinos de juego	X	Juegos infantiles
			Otros (Cancha de futbol)
DATOS COMPLEMENTARIOS			
USO DEL RECURSO TURISTICO		PROPIEDAD DEL RECURSO TURISTICO	
		Privado	
ADMINISTRADO POR		FUENTES BIBLIOGRAFICAS	
Francisco Montes Shuña			
MATERIAL AUDIOVISUAL ACTUAL DEL RECURSO		INTITUCION/ RESPONSABLE DEL LLENADO DE LA FICHA	
FOTOS	VIDEOS	CD	OTROS
X			
		Instituto de Investigación de la Amazonía Peruana - IIAP	
		GABRIELA DEL AGUILA	Fecha: 12/09/2011

ANEXO N° 60. FICHA TÉCNICA BOSQUE DE RESERVA PRIVADA DE VILLA CHACHITA

FICHA TÉCNICA N°		NOMBRE DEL RECURSO O ATRACTIVO TURÍSTICO		
060		BOSQUE PRIVADO DE LA VILLA CHACHITA		
UBIGEO		HOJA DE RUTA		
PAIS				
Perú				
REGION				
Loreto				
PROVINCIA				
Maynas				
DISTRITO				
San Juan Bautista				
SECTOR				
Varillal				
ALTITUD		126 m.s.n.m.		
UTM		18 M 682376 9570766		
CATEGORIA	TIPO	SUB – TIPO	JERARQUIA	
Sitio Natural	Lugares pintorescos	Bosque	1	
DESCRIPCION		IMÁGENES		
<p>Ubicado en el centro poblado Varillal, a 400 m. por la penetración los cedros. El bosque destinado a la conservación de especies maderables como machimango, charapita, tornillo, entre otros, es de 4.700 hectáreas encontrando animales menores silvestres. Alrededor del bosque presenta plantaciones de frutales como guabas, mamey cocos, toronjas, limón injerto, guayabas, pijuayos, plátanos, guineos manzana, pildoritas, paltas, aguajes, charichuelo, zapotes, macambos, anonas, piñas, y una piscina natural de 130 m² que abastece a la casa principal.</p>		 		

PARTICULARIDADES		ESTADO ACTUAL			
		Bueno			
OBSERVACIONES		TIPO DE VISITANTES			
		EXTRANJERO	NACIONAL	REGIONAL	LOCAL
		1			3
ACCESO HACIA EL RECURSO					
TERRESTRE: A pie Automóvil particular Automóvil particular y a pie Automóvil particular y en acémila Acémila Acémila y bus público Bus público Bus turístico Bus turístico y en acémila A caballo Combi Camioneta de doble tracción Ferrocarril Mini-bus público Mini-bus turístico Mini-bus turístico y a pie Mini-bus turístico y en acémila Mototaxi Taxi Taxi turístico Taxi y a pie Taxi turístico y a pie Otro (especificar el tipo)			AEREO: Avión Avioneta Helicóptero Otro (especificar el tipo) MARITIMO: Barco Bote Deslizador Yate Otro (especificar el tipo) LACUSTRE / FLUVIAL: Barco Balsa Bote Deslizador Lancha Yate Canoa Otro (especificar el tipo)		
RUTA DE ACCESO DESDE LA CAPITAL PROVINCIAL					
Nº DE RECORRIDO Y TRAMO	ACCESO	TRANSPORTE	VIA DE ACCESO	KILOMETROS	HORAS
1. Iquitos – Varilla (los cedros)	Terrestre	Camioneta 4 x 4	Carretera asfaltada	14 km	0:15
2. Varilla (los cedros) – Villa Chachita	Terrestre	Camioneta 4 x 4	Carretera carrozable	0.4 km	0:05
TOTAL				14.4 km	0:20
GRADOS DE DIFICULTAD DE ACCESO AL RECURSO	GRADO DE DIFICULTAD FISICA		GRADO DE DIFICULTAD TECNICA		
	1		1		
TIPO DE INGRESO		EPOCA PROPICIA DE VISITA AL RECURSO			
X	Libre Previa presentación de boleto o ticket Semi-restringido Otro	X	Todo el año Esporádicamente – algunos meses Fines de semana Feriados		
HORARIO DE VISITAS		ESPECIFICACIONES			
Todo el día					

INFRAESTRUCTURA

DENTRO DEL RECURSO		FUERA DEL RECURSO	
	Agua Desagüe Luz Teléfono (señal claro y movistar) Alcantarillado Señalización Otra	X X X X	Agua Desagüe Luz Teléfono Alcantarillado Señalización Otra (Internet)
ACTIVIDADES DESARROLLADAS DENTRO DEL RECURSO TURISTICO			
	NATURALEZA X Observación de aves X Observación de fauna X Observación de flora DEPORTE / AVENTURA X Ala delta X Caminata X Caza X Ciclismo X Camping X Escalada en hielo X Escalada en roca X Esquí sobre hielo X Motocross X Parapente X Pesca de altura X Pesca sub marina X Puenting X Sandboard X Tabla Hawaiana (Surfing) DEPORTES ACUATICOS X Buceo X Canotaje X Esquí acuático X Kayak X Motonáutica X Natación X Pesca deportiva X Remo X Vela (Windsurf)		PASEOS Cruceros Paseos en bote Paseos en caballitos de totora Paseos a caballo Paseos en carruaje Paseos en lancha o canoa Paseos en pedales Paseos en yate Excursiones Sobre vuelo en aeronave FOLCLORE Actividades religiosas y/o patronales Ferias Degustación de platos típicos Rituales místicos OTROS Actividades culturales Actividades sociales Compras de artesanías Estudios de investigación Realización de eventos Toma de fotografías y filmaciones Otro
SERVICIOS ACTUALES DENTRO DEL RECURSO			
	ALOJAMIENTO: Hoteles Apart-Hoteles Hostales		Albergues Casas de hospedaje Eco-lodges Resorts Otros
	ALIMENTACIÓN: Restaurantes Snacks		Bares Fuente de soda Cafeterías

	Kiosco o venta de comiday o bebidas		Venta de comida rápida Otro (venta de comida dietética y/o vegetariana)
	OTROS SERVICIOS: Agencias de viajes Alquiler de caballos Alquiler de pedalcones Alquiler de bicicletas Alquiler de botes Alquiler de carruajes Alquiler de equipo para turismo de aventura Bancos - Cajeros Casa de cambio Centro de interpretación Facilidades para los discapacitados Museos de sitio Oficina de información		Seguridad/POLTUR Servicios higiénicos Señalización turística Servicios de guiados Servicio de correos Servicio de estacionamiento Servicio de fax Servicios de internet Servicios de salvavidas Servicio de taxis Tópico Venta de Artesanía Venta de material informativo (libros, revistas, postales, videos, etc.) Venta de materiales para fotografías Religiosos
	LUGARES DE ESPARCIMIENTO: Discotecas Peñas Cines o teatros Casinos de juego		Night clubs Máquinas tragamonedas Pubs Juegos infantiles Otros ()
SERVICIOS ACTUALES FUERA DEL RECURSO (VILLA CHACHITA)			
	ALOJAMIENTO: Hoteles Apart-Hoteles Hostales	X	Albergues Casas de hospedaje Eco-lodges Resorts Otro
	ALIMENTACIÓN: Restaurantes Snacks Kiosco o venta de comida y/o bebidas	X	Bares Fuente de soda Cafeterías Venta de comida rápida Otro
	OTROS SERVICIOS: Agencias de viajes Alquiler de caballos Alquiler de pedalcones Alquiler de bicicletas Alquiler de botes Alquiler de carruajes Alquiler de equipo para turismo de aventura Bancos - Cajeros Casa de cambio Centro de interpretación Facilidades para los discapacitados Museos de sitio Oficina de información	X X	Seguridad/POLTUR Servicios higiénicos Señalización turística Servicios de guiados Servicio de correos Servicio de estacionamiento Servicio de fax Servicios de internet Servicios de salvavidas Servicio de taxis Tópico Venta de artesanía Venta de material informativo (libros, revistas, postales, videos, etc.) Venta de materiales para fotografías Religiosos
	LUGARES DE ESPARCIMIENTO: Discotecas Peñas Cines o teatros Casinos de juego		Night clubs Máquinas tragamonedas Pubs Juegos infantiles Otros (Cancha de futbol, piscina)

DATOS COMPLEMENTARIOS				
USO DEL RECURSO TURISTICO			PROPIEDAD DEL RECURSO TURISTICO	
			Privada	
ADMINISTRADO POR			FUENTES BIBLIOGRAFICAS	
Ángela Lao toya.				
MATERIAL AUDIOVISUAL ACTUAL DEL RECURSO			INTITUCION/ RESPONSABLE DEL LLENADO DE LA FICHA	
FOTOS	VIDEOS	CD	OTROS	Instituto de Investigación de la Amazonía Peruana - IIAP
X				GABRIELA DEL AGUILA Fecha: 12/10/2011

ANEXO N° 61. FICHA TÉCNICA DEL FUNDO POMPEYO

FICHA TÉCNICA N°		NOMBRE DEL RECURSO O ATRACTIVO TURÍSTICO	
061		FUNDO POMPEYO	
UBIGEO		HOJA DE RUTA	
PAIS			
Perú			
REGION			
Loreto			
PROVINCIA			
Maynas			
DISTRITO			
San Juan Bautista			
SECTOR			
Carretera Iquitos- Nauta km 13.8			
ALTITUD		134 m.s.n.m.	
UTM		18 M 6829976 9570612	
FECHAS DE IMÁGENES: 8/13/2006		18 M 692143 39 m E 9579335 /2 m S elevación 96 m Alt: ojo 32.27 km	
CATEGORIA	TIPO	SUB – TIPO	JERARQUIA
Realizaciones Técnica Científicas o Artísticas Contemporáneas	Explotaciones Agropecuarias y Pesqueras	Piscigranja	1
DESCRIPCION	IMÁGENES		
<p>Ubicado en el km 13.8 de la carretera de Iquitos a Nauta margen derecho, en el Centro Poblado Varillal, presenta 25 ha de área total, donde presenta 2 ha de aguajales reforestada juntamente con Tornillo y Marupa.</p> <p>Presenta 5 piscigranjas, siendo la más grande de 50 m. longitud, 50 m. de ancho y 1.30 de profundidad, y la más pequeña de 25 m. de longitud, 50 m. de ancho y 1.5 de profundidad, cuenta con 18 paiches adultos de 2 metros de largo.</p> <p>También, cuenta con 6 charapas y una jaula de motelos, así como, árboles frutales de mandarina, naranjas, toronjas, pomelo, coco, entre otros y jardín de plantas ornamentales como cucardas, bastón del emperador, orquídea terrestre, lancetilla, bouquet de novia entre otros, que presenta belleza paisajística del lugar.</p>	 <p><i>Bungalow rodeado de plantas ornamentales</i></p>		

PARTICULARIDADES		ESTADO ACTUAL			
		Bueno.			
OBSERVACIONES		TIPO DE VISITANTES			
		EXTRANJERO	NACIONAL	REGIONAL	LOCAL
					4
ACCESO HACIA EL RECURSO					
TERRESTRE:			AEREO:		
A pie Automóvil particular Automóvil particular y a pie Automóvil particular y en acémila Acémila Acémila y bus público Bus público Bus turístico Bus turístico y en acémila A caballo Combi Camioneta de doble tracción Ferrocarril Mini-bus público Mini-bus turístico Mini-bus turístico y a pie Mini-bus turístico y en acémila Mototaxi X Taxi Taxi turístico Taxi y a pie Taxi turístico y a pie Otro (especificar el tipo)			MARITIMO: Barco Bote Deslizador Yate Otro (especificar el tipo) LACUSTRE / FLUVIAL: Barco Balsa Bote Deslizador Lancha Yate Canoa Otro (especificar el tipo)		
RUTA DE ACCESO DESDE LA CAPITAL PROVINCIAL					
Nº DE RECORRIDO Y TRAMO	ACCESO	TRANSPORTE	VIA DE ACCESO	KILOMETROS	HORAS
1. Iquitos – Fundo Pompeyo	Terrestre	Camioneta 4 x 4	Carretera asfaltada	13.8 km	0:15
TOTAL				13.8 km	0:15
GRADOS DE DIFICULTAD DE ACCESO AL RECURSO	GRADO DE DIFICULTAD FISICA		GRADO DE DIFICULTAD TECNICA		
	1		1		
TIPO DE INGRESO		EPOCA PROPICIA DE VISITA AL RECURSO			
X	Libre Previa presentación de boleto o ticket Semi-restringido Otro	X	Todo el año Esporádicamente – algunos meses Fines de semana Feriados		
HORARIO DE VISITAS		ESPECIFICACIONES			
Todo el día					
INFRAESTRUCTURA					
DENTRO DEL RECURSO			FUERA DEL RECURSO		
X	Agua				

X	Desagüe		Agua
X	Luz		Desagüe
X	Teléfono (señal claro y movistar)		Luz
	Alcantarillado		Teléfono
X	Señalización		Alcantarillado
	Otra		Señalización
			Otra (Internet)
ACTIVIDADES DESARROLLADAS DENTRO DEL RECURSO TURISTICO			
	NATURALEZA		PASEOS
	Observación de aves		Cruceros
X	Observación de fauna acuática		Paseos en bote
X	Observación de flora		Paseos en caballitos de totora
	DEPORTE / AVENTURA		Paseos a caballo
	Ala delta		Paseos en carruaje
	Caminata	X	Paseos en lancha o canoa
	Caza		Paseos en pedalones
	Ciclismo		Paseos en yate
	Camping	X	Excursiones
	Escalada en hielo	X	Sobre vuelo en aeronave
	Escalada en roca	X	FOLCLORE
	Esquí sobre hielo		Actividades religiosas y/o patronales
	Motocross		Ferías
	Parapente		Degustación de platos típicos
	Pesca de altura	x	Rituales místicos
	Pesca sub marina	x	OTROS
	Puenting	x	Actividades culturales
	Sandboard	x	Actividades sociales
	Tabla Hawaiana (Surfing)		Compras de artesanías
	DEPORTES ACUATICOS		Estudios de investigación
	Buceo	X	Realización de eventos
	Canotaje		Toma de fotografías y filmaciones
	Esquí acuático	X	Otro
	Kayak	X	
	Motonáutica	X	
	Natación		
X	Pesca deportiva		
	Remo		
	Vela (Windsurf)		
SERVICIOS ACTUALES DENTRO DEL RECURSO			
	ALOJAMIENTO:		
	Hoteles	X	Albergues
	Apart-Hoteles		Casas de hospedaje
	Hostales		Eco-lodges
			Resorts
			Otros
	ALIMENTACIÓN:		
	Restaurantes		Bares
	Snacks		Fuente de soda
	Kiosco o venta de comida y bebidas		Cafeterías
			Venta de comida rápida
			Otro (venta de comida dietética y/o vegetariana)
	OTROS SERVICIOS:		
		X	Seguridad/POLTUR
			Servicios higiénicos

	Agencias de viajes Alquiler de caballos Alquiler de pedales Alquiler de bicicletas Alquiler de botes Alquiler de carruajes Alquiler de equipo para turismo de aventura Bancos - Cajeros Casa de cambio Centro de interpretación Facilidades para los discapacitados Museos de sitio Oficina de información		Señalización turística Servicios de guiados Servicio de correos Servicio de estacionamiento Servicio de fax Servicios de internet Servicios de salvavidas Servicio de taxis Tópico Venta de Artesanía Venta de material informativo (libros, revistas, postales, videos, etc.) Venta de materiales para fotografías Religiosos
	LUGARES DE ESPARCIMIENTO: Discotecas Peñas Cines o teatros Casinos de juego	X	Night clubs Máquinas tragamonedas Pubs Juegos infantiles Otros (piscina artificial)
SERVICIOS ACTUALES FUERA DEL RECURSO (IQUITOS)			
	ALOJAMIENTO: Hoteles Apart-Hoteles Hostales	X	Albergues Casas de hospedaje Eco-lodges Resorts Otro
	ALIMENTACIÓN: Restaurantes Snacks Kiosco o venta de comida y/o bebidas	X	Bares Fuente de soda Cafeterías Venta de comida rápida Otro
	OTROS SERVICIOS: Agencias de viajes Alquiler de caballos Alquiler de pedales Alquiler de bicicletas Alquiler de botes Alquiler de carruajes Alquiler de equipo para turismo de aventura Bancos - Cajeros Casa de cambio Centro de interpretación Facilidades para los discapacitados Museos de sitio Oficina de información	X	Seguridad/POLTUR Servicios higiénicos Señalización turística Servicios de guiados Servicio de correos Servicio de estacionamiento Servicio de fax Servicios de internet Servicios de salvavidas Servicio de taxis Tópico Venta de artesanía Venta de material informativo (libros, revistas, postales, videos, etc.) Venta de materiales para fotografías Religiosos
	LUGARES DE ESPARCIMIENTO: Discotecas Peñas Cines o teatros Casinos de juego	X	Night clubs Máquinas tragamonedas Pubs Juegos infantiles Otros (Cancha de futbol)

DATOS COMPLEMENTARIOS				
USO DEL RECURSO TURISTICO			PROPIEDAD DEL RECURSO TURISTICO	
			Privado	
ADMINISTRADO POR			FUENTES BIBLIOGRAFICAS	
Cambero Alva Pompeyo				
MATERIAL AUDIOVISUAL ACTUAL DEL RECURSO			INTITUCION/ RESPONSABLE DEL LLENADO DE LA FICHA	
FOTOS	VIDEOS	CD	OTROS	Instituto de Investigación de la Amazonía Peruana - IIAP
X				GABRIELA DEL AGUILA Fecha: 13/10/2011

ANEXO N° 62. FICHA TÉCNICA GRUPO ÉTNICO SHIPIBOS

FICHA TÉCNICA N°	NOMBRE DEL RECURSO O ATRACTIVO TURÍSTICO			
062	GRUPO ÉTNICO SHIPIBOS			
UBIGEO	HOJA DE RUTA			
PAIS				
Perú				
REGION				
Loreto				
PROVINCIA				
Maynas				
DISTRITO				
San Juan Bautista				
SECTOR				
Varilla				
ALTITUD	115 msnm			
UTM	18 M 680801 9570705			
CATEGORIA	TIPO	SUB – TIPO	JERARQUIA	
Folclore	Etnológico	Selva	1	
DESCRIPCION	IMÁGENES			
<p>Está ubicado en el centro poblado Varillal km 14 de la carretera de Iquitos a Nauta, a 2.5 km por la penetración de los cedros, en el Anaconda Cósmica. La economía del grupo étnico encontrado en la zona de estudio depende de la actividad turística, donde manifiestan su cultura a través de su artesanía (tejidos), rituales místicos y difusión de la medicina tradicional shipibo.</p>				
PARTICULARIDADES	ESTADO ACTUAL			
Comunidad étnica Shipibos	Buena, pues conservan sus costumbres			
OBSERVACIONES	TIPO DE VISITANTES			
	EXTRANJERO	NACIONAL	REGIONAL	LOCAL
	4			
ACCESO HACIA EL RECURSO				

<p>TERRESTRE:</p> <p>A pie Automóvil particular Automóvil particular y a pie Automóvil particular y en acémila Acémila Acémila y bus público Bus público Bus turístico Bus turístico y en acémila A caballo Combi Camioneta de doble tracción Ferrocarril Mini-bus público Mini-bus turístico Mini-bus turístico y a pie Mini-bus turístico y en acémila Mototaxi Taxi Taxi turístico Taxi y a pie Taxi turístico y a pie Otro (especificar el tipo)</p>	<p>AEREO:</p> <p>Avión Avioneta Helicóptero Otro (especificar el tipo)</p> <p>MARITIMO:</p> <p>Barco Bote Deslizador Yate Otro (especificar el tipo)</p> <p>LACUSTRE / FLUVIAL:</p> <p>Barco Balsa Bote Deslizador Lancha Yate Canoa Otro (especificar el tipo)</p>
---	--

RUTA DE ACCESO DESDE LA CAPITAL PROVINCIAL					
Nº DE RECORRIDO Y TRAMO	ACCESO	TRANSPORTE	VIA DE ACCESO	KILOMETROS	HORAS
1. Iquitos – Varillal (los cedros)	Terrestre	Camioneta 4 x 4	Carretera asfaltada	13.9 km	0:15
2. Varillal (los cedros) - Shipibos	Terrestre	Camioneta 4 x 4	Carretera carrozable	2.4 km	0:10
TOTAL				16.3 km	0:25
GRADOS DE DIFICULTAD DE ACCESO AL RECURSO		GRADO DE DIFICULTAD FISICA		GRADO DE DIFICULTAD TECNICA	
		1		1	
TIPO DE INGRESO			EPOCA PROPICIA DE VISITA AL RECURSO		
X	Libre Previa presentación de boleto o ticket Semi-restringido Otro		X	Todo el año Esporádicamente – algunos meses Fines de semana Feriados	
HORARIO DE VISITAS			ESPECIFICACIONES		
Todo el día					

INFRAESTRUCTURA	
DENTRO DEL RECURSO	FUERA DEL RECURSO
Agua Desagüe Luz Teléfono (señal claro y movistar) Alcantarillado Señalización Otra	Agua Desagüe Luz Teléfono Alcantarillado Señalización Otra (Internet)
ACTIVIDADES DESARROLLADAS DENTRO DEL RECURSO TURISTICO	

<p>NATURALEZA</p> <p>Observación de aves Observación de fauna Observación de flora</p> <p>DEPORTE / AVENTURA</p> <p>Ala delta Caminata Caza Ciclismo Camping Escalada en hielo Escalada en roca Esquí sobre hielo Motocross Parapente Pesca de altura Pesca sub marina Puenting Sandboard Tabla Hawaiana (Surfing)</p> <p>DEPORTES ACUATICOS</p> <p>Buceo Canotaje Esquí acuático Kayak Motonáutica Natación Pesca deportiva Remo Vela (Windsurf)</p>	<p>PASEOS</p> <p>Cruceros Paseos en bote Paseos en caballitos de totora Paseos a caballo Paseos en carruaje Paseos en lancha o canoa Paseos en pedalones Paseos en yate Excursiones Sobre vuelo en aeronave</p> <p>FOLCLORE</p> <p>Actividades religiosas y/o patronales Ferias Degustación de platos típicos Rituales místicos</p> <p>OTROS</p> <p>Actividades culturales Actividades sociales Compras de artesanías Estudios de investigación Realización de eventos Toma de fotografías y filmaciones Otro</p>
SERVICIOS ACTUALES DENTRO DEL RECURSO	
<p>ALOJAMIENTO:</p> <p>Hoteles Apart-Hoteles Hostales</p>	<p>X</p> <p>Albergues Casas de hospedaje Eco-lodges Resorts Otros</p>
<p>ALIMENTACIÓN:</p> <p>Restaurantes Snacks Kiosco o venta de comida y bebidas</p>	<p>X</p> <p>Bares Fuente de soda Cafeterías Venta de comida rápida Otro (servicio del albergue)</p>
<p>OTROS SERVICIOS:</p> <p>Agencias de viajes Alquiler de caballos Alquiler de pedalones Alquiler de bicicletas Alquiler de botes Alquiler de carruajes</p>	<p>X X</p> <p>Seguridad/POLTUR Servicios higiénicos Señalización turística Servicios de guiados Servicio de correos Servicio de estacionamiento Servicio de fax Servicios de internet</p>

	Alquiler de equipo para turismo de aventura Bancos - Cajeros Casa de cambio Centro de interpretación Facilidades para los discapacitados Museos de sitio Oficina de información	X	Servicios de salvavidas Servicio de taxis Tópico Venta de Artesanía Venta de material informativo (libros, revistas, postales, videos, etc.) Venta de materiales para fotografías Religiosos
	LUGARES DE ESPARCIMIENTO: Discotecas Peñas Cines o teatros Casinos de juego		Night clubs Máquinas tragamonedas Pubs Juegos infantiles Otros (Playas)
SERVICIOS ACTUALES FUERA DEL RECURSO (IQUITOS)			
	ALOJAMIENTO:	X	Albergues
X	Hoteles	X	Casas de hospedaje
X	Apart-Hoteles		Eco-lodges
X	Hostales		Resorts
			Otro
	ALIMENTACIÓN:	X	Bares
X	Restaurantes		Fuente de soda
X	Snacks	X	Cafeterías
X	Kiosco o venta de comida y/o bebidas	X	Venta de comida rápida
			Otro
	OTROS SERVICIOS:	X	Seguridad/POLTUR
X	Agencias de viajes	X	Servicios higiénicos
	Alquiler de caballos	X	Señalización turística
	Alquiler de pedales	X	Servicios de guiados
X	Alquiler de bicicletas	X	Servicio de correos
X	Alquiler de botes	X	Servicio de estacionamiento
	Alquiler de carruajes	X	Servicio de fax
	Alquiler de equipo para turismo de aventura	X	Servicios de internet
X	Bancos - Cajeros		Servicios de salvavidas
X	Casa de cambio	X	Servicio de taxis
	Centro de interpretación	X	Tópico
	Facilidades para los discapacitados	X	Venta de artesanía
	Museos de sitio	X	Venta de material informativo (libros, revistas, postales, videos, etc.)
X	Oficina de información	X	Venta de materiales para fotografías
			Religiosos
	LUGARES DE ESPARCIMIENTO:	X	Night clubs
X	Discotecas	X	Máquinas tragamonedas
X	Peñas	X	Pubs
X	Cines o teatros	X	Juegos infantiles
X	Casinos de juego		Otros (Cancha de futbol)
DATOS COMPLEMENTARIOS			
USO DEL RECURSO TURISTICO		PROPIEDAD DEL RECURSO TURISTICO	
		Privado	
ADMINISTRADO POR		FUENTES BIBLIOGRAFICAS	
Hilda Arévalo Rojas			
MATERIAL AUDIOVISUAL ACTUAL DEL RECURSO		INTITUCION/ RESPONSABLE DEL LLENADO DE LA FICHA	
FOTOS	VIDEOS	CD	OTROS
Instituto de Investigación de la Amazonía Peruana - IIAP			

x				GABRIELA DEL AGUILA	Fecha: 12/09/2011
----------	--	--	--	---------------------	-------------------

ANEXO N° 63. FICHA TÉCNICA GRUPO ÉTNICO SHIPIBOS

FICHA TÉCNICA N°		NOMBRE DEL RECURSO O ATRACTIVO TURÍSTICO	
063		GRUPO ÉTNICO SHIPIBOS	
UBIGEO		HOJA DE RUTA	
PAIS			
Perú			
REGION			
Loreto			
PROVINCIA			
Maynas			
DISTRITO			
San Juan Bautista			
SECTOR			
Tres Unidos			
ALTITUD		San Miguel	
121 msnm		Alt. glo -17.74 km	
UTM		18 M 681592 9586027	
18 M 681592 9586027		Fechas de imágenes: 8/13/2006	
CATEGORIA		TIPO	
Folclore		Etnológico	
SUB – TIPO		JERARQUIA	
Selva		1	
DESCRIPCION		IMÁGENES	
<p>Ubicado en el río Nanay a 3.5 km arriba del puerto principal de Santa Clara en el centro poblado Tres Unidos, ingresando 3 km por un sendero hasta llegar al Albergue Templo de la Luz. La economía del grupo étnico encontrado en la zona de estudio depende de la actividad turística, donde manifiestan su cultura a través de su artesanía (tejidos), rituales místicos y difusión de la medicina tradicional shipibo.</p>		 	
		<p><i>Diseños de arte shipibo</i></p>	
PARTICULARIDADES		ESTADO ACTUAL	

Comunidad étnica Shipibos					
OBSERNACIONES		TIPO DE VISITANTES			
		EXTRANJERO	NACIONAL	REGIONAL	LOCAL
		4			
ACCESO HACIA EL RECURSO					
TERRESTRE:	A pie Automóvil particular Automóvil particular y a pie Automóvil particular y en acémila Acémila Acémila y bus público Bus público Bus turístico Bus turístico y en acémila A caballo Combi Camioneta de doble tracción Ferrocarril Mini-bus público Mini-bus turístico Mini-bus turístico y a pie Mini-bus turístico y en acémila Mototaxi Taxi Taxi turístico Taxi y a pie Taxi turístico y a pie Otro (especificar el tipo)		AEREO: Avión Avioneta Helicóptero Otro (especificar el tipo) MARITIMO: Barco Bote Deslizador Yate Otro (especificar el tipo) LACUSTRE / FLUVIAL: Barco Balsa X Bote X Deslizador Lancha Yate Canoa Otro (especificar el tipo)		
RUTA DE ACCESO DESDE LA CAPITAL PROVINCIAL					
Nº DE RECORRIDO Y TRAMO	ACCESO	TRANSPORTE	VIA DE ACCESO	KILOMETROS	HORAS
1. Iquitos – Santa Clara	Terrestre	Camioneta 4 x 4	Carretera carrozable	13.3 km	0:25
2. Santa Clara – Tres Unidos	Fluvial	Bote motor 15 hp	Río Nanay	3.4 km	0:20
3. Tres Unidos - Shipibos	Terrestre	A pie	Sendero	5.4 km	1:30
TOTAL				22.1 km	1:15
GRADOS DE DIFICULTAD DE ACCESO AL RECURSO		GRADO DE DIFICULTAD FISICA		GRADO DE DIFICULTAD TECNICA	
		2		2	
TIPO DE INGRESO			EPOCA PROPICIA DE VISITA AL RECURSO		
X	Libre Previa presentación de boleto o ticket Semi-restringido Otro		X Todo el año Esporádicamente – algunos meses Fines de semana Feriados		
	HORARIO DE VISITAS			ESPECIFICACIONES	
Todo el día					
INFRAESTRUCTURA					
DENTRO DEL RECURSO			FUERA DEL RECURSO		
X	Agua		Agua		
X	Desagüe		Desagüe		

X	Luz Teléfono (señal claro y movistar) Alcantarillado		Luz Teléfono Alcantarillado
X	Señalización Otra		Señalización Otra (Internet)
ACTIVIDADES DESARROLLADAS DENTRO DEL RECURSO TURISTICO			
	<p>NATURALEZA</p> <p>Observación de aves Observación de fauna Observación de flora</p> <p>DEPORTE / AVENTURA</p> <p>Ala delta Caminata Caza Ciclismo Camping Escalada en hielo Escalada en roca Esquí sobre hielo Motocross Parapente Pesca de altura Pesca sub marina Puenting Sandboard Tabla Hawaiana (Surfing)</p> <p>DEPORTES ACUATICOS</p> <p>Buceo Canotaje Esquí acuático Kayak Motonáutica Natación Pesca deportiva Remo Vela (Windsurf)</p>		<p>PASEOS</p> <p>Cruceros Paseos en bote Paseos en caballitos de totora Paseos a caballo Paseos en carruaje Paseos en lancha o canoa Paseos en pedalones Paseos en yate Excursiones Sobre vuelo en aeronave</p> <p>FOLCLORE</p> <p>Actividades religiosas y/o patronales Ferias Degustación de platos típicos Rituales místicos</p> <p>OTROS</p> <p>Actividades culturales Actividades sociales Compras de artesanías Estudios de investigación Realización de eventos Toma de fotografías y filmaciones Otro</p>
		X	
SERVICIOS ACTUALES DENTRO DEL RECURSO			
	<p>ALOJAMIENTO:</p> <p>Hoteles Apart-Hoteles Hostales</p>	X	<p>Albergues Casas de hospedaje Eco-lodges Resorts Otros</p>
	<p>ALIMENTACIÓN:</p> <p>Restaurantes Snacks Kiosco o venta de comiday o bebidas</p>	X	<p>Bares Fuente de soda Cafeterías Venta de comida rápida Otro (servicio brindado por el albergue)</p>
	<p>OTROS SERVICIOS:</p> <p>Agencias de viajes Alquiler de pedalones Alquiler de caballos</p>	X	<p>Seguridad/POLTUR Servicios higiénicos Señalización turística Servicios de guiados</p>

	Alquiler de bicicletas Alquiler de botes Alquiler de carruajes Alquiler de equipo para turismo de aventura Bancos - Cajeros Casa de cambio Centro de interpretación Facilidades para los discapacitados Museos de sitio Oficina de información		Servicio de correos Servicio de estacionamiento Servicio de fax Servicios de internet Servicios de salvavidas Servicio de taxis Tópico Venta de Artesanía Venta de material informativo (libros, revistas, postales, videos, etc.) Venta de materiales para fotografías Religiosos
	LUGARES DE ESPARCIMIENTO: Discotecas Peñas Cines o teatros Casinos de juego		Night clubs Máquinas tragamonedas Pubs Juegos infantiles Otros (Playas)
SERVICIOS ACTUALES FUERA DEL RECURSO (IQUITOS)			
	ALOJAMIENTO: X Hoteles X Apart-Hoteles X Hostales	X X	Albergues Casas de hospedaje Eco-lodges Resorts Otro
	ALIMENTACIÓN: X Restaurantes X Snacks X Kiosco o venta de comida y/o bebidas	X X	Bares Fuente de soda Cafeterías Venta de comida rápida Otro
	OTROS SERVICIOS: X Agencias de viajes Alquiler de caballos Alquiler de pedales X Alquiler de bicicletas X Alquiler de botes Alquiler de carruajes Alquiler de equipo para turismo de aventura X Bancos - Cajeros X Casa de cambio Centro de interpretación Facilidades para los discapacitados Museos de sitio X Oficina de información	X X X X X X X X X X X X X X X X X	Seguridad/POLTUR Servicios higiénicos Señalización turística Servicios de guiados Servicio de correos Servicio de estacionamiento Servicio de fax Servicios de internet Servicios de salvavidas Servicio de taxis Tópico Venta de artesanía Venta de material informativo (libros, revistas, postales, videos, etc.) Venta de materiales para fotografías Religiosos
	LUGARES DE ESPARCIMIENTO: X Discotecas X Peñas X Cines o teatros X Casinos de juego		Night clubs Máquinas tragamonedas Pubs Juegos infantiles Otros (Cancha de futbol)
DATOS COMPLEMENTARIOS			
USO DEL RECURSO TURISTICO		PROPIEDAD DEL RECURSO TURISTICO	

				Privado	
ADMINISTRADO POR				FUENTES BIBLIOGRAFICAS	
MATERIAL AUDIOVISUAL ACTUAL DEL RECURSO				INTITUCION/ RESPONSABLE DEL LLENADO DE LA FICHA	
FOTOS	VIDEOS	CD	OTROS	Instituto de Investigación de la Amazonía Peruana - IIAP	
X				GABRIELA DEL AGUILA	Fecha: 18/09/2011

ANEXO N° 64. FICHA TÉCNICA DEL COMPLEJO TURÍSTICO QUISTOCOCHA

FICHA TÉCNICA N°		NOMBRE DEL RECURSO O ATRACTIVO TURÍSTICO	
064		COMPLEJO TURÍSTICO QUISTOCOCHA	
UBIGEO		HOJA DE RUTA	
PAIS			
Perú			
REGION			
Loreto			
PROVINCIA			
Maynas			
DISTRITO			
San Juan Bautista			
SECTOR			
Carretera Iquitos – Nauta, km 6.3			
ALTITUD			
102 m.s.n.m.			
UTM			
18 M 686196 9576462			
CATEGORIA		TIPO	
Realizaciones Técnicas Científica o Artísticas Contemporáneas		Centros Científicos y Técnicos	
		SUB – TIPO	
		Otros	
		JERARQUIA	
DESCRIPCION		IMÁGENES	

Se encuentra ubicado a la altura del Km. 6,3 de la Carretera Iquitos-Nauta, al suroeste de la ciudad de Iquitos. Está construido alrededor de la laguna Quistococha (Cristo de la laguna), de 56 hectáreas y una profundidad de 8 metros. El complejo tiene 369 has de bosque natural y cuenta con una playa artificial de arenas blancas, conocida como Tunchi Playa. En el complejo existe un zoológico con cerca de mil animales oriundos de la zona, incluyendo un vivero forestal con especies maderables, ornamentales, frutales nativos y plantas medicinales; además, encontrarán allí un museo, un acuario, un serpentario y, trochas para caminatas en los alrededores del lago. Para comodidad de los visitantes, se cuenta con dos restaurantes turísticos, un parque infantil, canchas deportivas y, se alquilan botes para pasear por la laguna.



PARTICULARIDADES	ESTADO ACTUAL			
Es el único Parque Turístico de la región, Mediante Resolución Supremo N° 223-84 ITI/tur del 31-10-84 se declara "Parque Turístico Nacional" dentro el Sistema de Reservas Turísticas Nacionales a la Laguna de Quistococha y terrenos aledaños. Se localiza al sur de la Ciudad de Iquitos.	Bueno,			
OBSERNACIONES	TIPO DE VISITANTES			
Forma parte del circuito turístico perteneciente al ámbito de influencia de la carretera Iquitos-Nauta, abarcando otros importantes atractivos turísticos desde la ciudad de Iquitos, como la Reserva Nacional Allpahuayo-Mishana, formación del río Amazonas y la Reserva Nacional Pacaya-Samiria.	EXTRANJERO	NACIONAL	REGIONAL	LOCAL
	2	3	3	4
ACCESO HACIA EL RECURSO				

TERRESTRE: A pie Automóvil particular Automóvil particular y a pie Automóvil particular y en acémila Acémila Acémila y bus público Bus público Bus turístico Bus turístico y en acémila A caballo Combi X Camioneta de doble tracción Ferrocarril Mini-bus público Mini-bus turístico Mini-bus turístico y a pie Mini-bus turístico y en acémila Mototaxi X Taxi Taxi turístico Taxi y a pie Taxi turístico y a pie Otro (especificar el tipo)		AEREO: Avión Avioneta Helicóptero Otro (especificar el tipo) MARITIMO: Barco Bote Deslizador Yate Otro (especificar el tipo) LACUSTRE / FLUVIAL: Barco Balsa Bote Deslizador Lancha Yate Canoa Otro (especificar el tipo)			
RUTA DE ACCESO DESDE LA CAPITAL PROVINCIAL					
Nº DE RECORRIDO Y TRAMO	ACCESO	TRANSPORTE	VIA DE ACCESO	KILOMETROS	HORAS
1. Iquitos (Aeropuerto) – Quistococha	Terrestre	Camioneta 4 x 4	Carretera asfaltada	6 km	0:10
TOTAL				6 km	0:10
GRADOS DE DIFICULTAD DE ACCESO AL RECURSO		GRADO DE DIFICULTAD FISICA		GRADO DE DIFICULTAD TECNICA	
		1		1	
TIPO DE INGRESO			EPOCA PROPICIA DE VISITA AL RECURSO		
X	Libre Previa presentación de boleto o ticket Semi-restringido Otro		X	Todo el año Esporádicamente – algunos meses Fines de semana Feriados	
HORARIO DE VISITAS			ESPECIFICACIONES		
Todo el día			8:00 – 17:00		
INFRAESTRUCTURA					
DENTRO DEL RECURSO			FUERA DEL RECURSO		
X	Agua			Agua	
X	Desagüe			Desagüe	
X	Luz			Luz	
X	Teléfono (señal claro y movistar)			Teléfono	
	Alcantarillado			Alcantarillado	
X	Señalización			Señalización	
	Otra			Otra (Internet)	

ACTIVIDADES DESARROLLADAS DENTRO DEL RECURSO TURISTICO	
<p>NATURALEZA</p> <p>X Observación de aves X Observación de fauna X Observación de flora</p> <p>DEPORTE / AVENTURA</p> <p>X Ala delta X Caminata Caza Ciclismo X Camping Escalada en hielo Escalada en roca Esquí sobre hielo Motocross Parapente Pesca de altura Pesca sub marina Puenting Sandboard Tabla Hawaiana (Surfing)</p> <p>DEPORTES ACUATICOS</p> <p>Buceo Canotaje Esquí acuático Kayak Motonáutica Natación Pesca deportiva X Remo Vela (Windsurf)</p>	<p>PASEOS</p> <p>Cruceros Paseos en bote Paseos en caballitos de totora Paseos a caballo Paseos en carruaje Paseos en lancha o canoa X Paseos en pedalones Paseos en yate X Excursiones Sobre vuelo en aeronave</p> <p>FOLCLORE</p> <p>Actividades religiosas y/o patronales Ferias Degustación de platos típicos Rituales místicos</p> <p>OTROS</p> <p>Actividades culturales Actividades sociales X Compras de artesanías Estudios de investigación Realización de eventos X Toma de fotografías y filmaciones Otro</p>
SERVICIOS ACTUALES DENTRO DEL RECURSO	
<p>ALOJAMIENTO:</p> <p>Hoteles Apart-Hoteles Hostales</p>	<p>Albergues Casas de hospedaje Eco-lodges Resorts Otros</p>
<p>ALIMENTACIÓN:</p> <p>X Restaurantes Snacks Kiosco o venta de comida y bebidas</p>	<p>Bares Fuente de soda Cafeterías Venta de comida rápida Otro (venta de comida dietética y/o vegetariana)</p>
<p>OTROS SERVICIOS:</p> <p>X Agencias de viajes Alquiler de caballos Alquiler de pedalones Alquiler de bicicletas Alquiler de botes Alquiler de carruajes Alquiler de equipo para turismo de aventura</p>	<p>X Seguridad/POLTUR X Servicios higiénicos X Señalización turística Servicios de guiados Servicio de correos Servicio de estacionamiento Servicio de fax Servicios de internet Servicios de salvavidas</p>

X	Bancos - Cajeros Casa de cambio Centro de interpretación Facilidades para los discapacitados Museos de sitio Oficina de información	X	Servicio de taxis Tópico Venta de Artesanía Venta de material informativo (libros, revistas, postales, videos, etc.) Venta de materiales para fotografías Religiosos
	LUGARES DE ESPARCIMIENTO: Discotecas Peñas Cines o teatros Casinos de juego	X	Night clubs Máquinas tragamonedas Pubs Juegos infantiles Otros (Playas)
SERVICIOS ACTUALES FUERA DEL RECURSO (IQUITOS)			
X X X	ALOJAMIENTO: Hoteles Apart-Hoteles Hostales	X X	Albergues Casas de hospedaje Eco-lodges Resorts Otro
X X X	ALIMENTACIÓN: Restaurantes Snacks Kiosco o venta de comida y/o bebidas	X X	Bares Fuente de soda Cafeterías Venta de comida rápida Otro
X X X X X X X X X X X X	OTROS SERVICIOS: Agencias de viajes Alquiler de caballos Alquiler de pedales Alquiler de bicicletas Alquiler de botes Alquiler de carruajes Alquiler de equipo para turismo de aventura Bancos - Cajeros Casa de cambio Centro de interpretación Facilidades para los discapacitados Museos de sitio Oficina de información	X X X X X X X X X X X X X X X X X X X X X X X	Seguridad/POLTUR Servicios higiénicos Señalización turística Servicios de guiados Servicio de correos Servicio de estacionamiento Servicio de fax Servicios de internet Servicios de salvavidas Servicio de taxis Tópico Venta de artesanía Venta de material informativo (libros, revistas, postales, videos, etc.) Venta de materiales para fotografías Religiosos
X X X X	LUGARES DE ESPARCIMIENTO: Discotecas Peñas Cines o teatros Casinos de juego	X X X X	Night clubs Máquinas tragamonedas Pubs Juegos infantiles Otros (Cancha de futbol)
DATOS COMPLEMENTARIOS			
USO DEL RECURSO TURISTICO		PROPIEDAD DEL RECURSO TURISTICO	
ADMINISTRADO POR		FUENTES BIBLIOGRAFICAS	

DIRCETURA				www.enjoyperu.com
MATERIAL AUDIOVISUAL ACTUAL DEL RECURSO				INTITUCION/ RESPONSABLE DEL LLENADO DE LA FICHA
FOTOS	VIDEOS	CD	OTROS	Instituto de Investigación de la Amazonía Peruana - IIAP
X				GABRIELA DEL AGUILA Fecha: 12/09/2011

ANEXO Nº 65. FICHA TÉCNICA DE LA LAGUNA DE QUISTOCOCHA

FICHA TECNICA Nº	NOMBRE DEL RECURSO O ATRACTIVO TURISTICO		
065	LAGUNA DE QUISTOCOCHA		
UBIGEO	HOJA DE RUTA		
PAIS			
Perú			
REGION			
Loreto			
PROVINCIA			
Maynas			
DISTRITO			
San Juan Bautista			
SECTOR			
Carretera Iquitos – Nauta, km 6.3			
ALTITUD	102 m.s.n.m.		
UTM	18 M 686196 9576462		
CATEGORIA	TIPO	SUB – TIPO	JERARQUIA
Sitios Naturales	Cuerpo de Agua	Laguna	1
DESCRIPCION	IMÁGENES		
<p>La Laguna de Quistococha Presenta una extensión de 56,50 Ha, una profundidad promedio de 8 metros, un suelo de naturaleza hidromórfico muy húmedo y un color de aguas de tono oscuro debido a los desechos orgánicos que proceden del bosque de donde se origina. Las aguas de la laguna se renuevan constantemente debido a las infiltraciones de ríos y manantiales próximos. Su fauna ictiológica está conformada principalmente por carachamas y sabalos.</p> <p>El paisaje de sus alrededores está conformado por muestras de flora y fauna silvestre, que constituyen, a su vez, nichos ecológicos de diversas especies de aves, mamíferos, reptiles, anfibios e insectos. La vegetación predominante esta dada por palmeras como el "aguaje" (<i>Mauritia Flexuosa</i>), "pona" (<i>Socratea Exorrhisa</i>), "shapaja" (<i>Schelca</i> sp.) y demás especies de selva baja. En sus alrededores se presentan primates como el "pichico" (<i>Saguinus Fuscicollis</i>) y el "leoncillo" (<i>Cebuella</i> sp.); y aves como el "paocar" (<i>Casicus Cela</i>), "victor días" (<i>Pitangus</i> sp.) y "garzas" (<i>Egretta alba</i>) entre otras.</p> <p>En su ribera ha sido acondicionada una playa conocida como "tunchi playa", muy demandada por los visitantes. Existen trochas que se comunican con el lago y demás instalaciones del Parque Turístico de Quistococha, así como con el Río Itaya, en cuyo recorrido se observan viviendas típicas y cultivos tradicionales.</p>			
PARTICULARIDADES	ESTADO ACTUAL		
Complejo turístico	Buena		

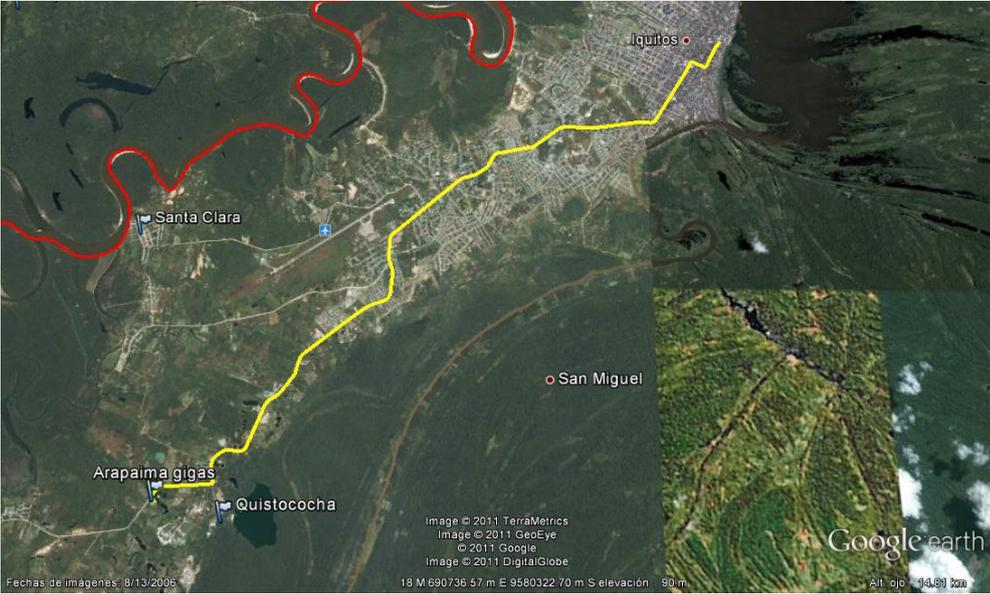
OBSERVACIONES		TIPO DE VISITANTES			
La Laguna de Quistococha está ubicada al interior del Complejo Turístico de Quistococha que forma parte del Parque Turístico Nacional dentro el Sistema de Reservas Turísticas Nacionales a la Laguna de Quistococha y terrenos aledaños.		EXTRANJERO	NACIONAL	REGIONAL	LOCAL
		2	3	3	4
ACCESO HACIA EL RECURSO					
TERRESTRE: A pie Automóvil particular Automóvil particular y a pie Automóvil particular y en acémila Acémila Acémila y bus público Bus público Bus turístico Bus turístico y en acémila A caballo Combi Camioneta de doble tracción Ferrocarril Mini-bus público Mini-bus turístico Mini-bus turístico y a pie Mini-bus turístico y en acémila Mototaxi Taxi Taxi turístico Taxi y a pie Taxi turístico y a pie Otro (especificar el tipo)			AEREO: Avión Avioneta Helicóptero Otro (especificar el tipo) MARITIMO: Barco Bote Deslizador Yate Otro (especificar el tipo) LACUSTRE / FLUVIAL: Barco Balsa Bote Deslizador Lancha Yate Canoa Otro (especificar el tipo)		
RUTA DE ACCESO DESDE LA CAPITAL PROVINCIAL					
Nº DE RECORRIDO Y TRAMO	ACCESO	TRANSPORTE	VIA DE ACCESO	KILOMETROS	HORAS
1. Iquitos (Aeropuerto) - Quistococha	Terrestre	Camioneta 4 x 4	Carretera asfaltada	6 km	0:10
TOTAL				6 km	0:10
GRADOS DE DIFICULTAD DE ACCESO AL RECURSO		GRADO DE DIFICULTAD FISICA		GRADO DE DIFICULTAD TECNICA	
		1		1	
TIPO DE INGRESO			EPOCA PROPICIA DE VISITA AL RECURSO		
<input checked="" type="checkbox"/>	Libre Previa presentación de boleto o ticket Semi-restringido Otro		<input checked="" type="checkbox"/>	Todo el año Esporádicamente – algunos meses Fines de semana Feriados	
HORARIO DE VISITAS			ESPECIFICACIONES		
Todo el día					
INFRAESTRUCTURA					
DENTRO DEL RECURSO			FUERA DEL RECURSO		
Agua Desagüe Luz Teléfono (señal claro y movistar)			<input checked="" type="checkbox"/> Agua <input checked="" type="checkbox"/> Desagüe <input checked="" type="checkbox"/> Luz		

	Alcantarillado Señalización Otra	X X	Teléfono Alcantarillado Señalización Otra (Internet)
ACTIVIDADES DESARROLLADAS DENTRO DEL RECURSO TURISTICO			
	NATURALEZA Observación de aves Observación de fauna Observación de flora DEPORTE / AVENTURA Ala delta Caminata Caza Ciclismo Camping Escalada en hielo Escalada en roca Esquí sobre hielo Motocross Parapente Pesca de altura Pesca sub marina Puenting Sandboard Tabla Hawaiana (Surfing) DEPORTES ACUATICOS Buceo Canotaje Esquí acuático Kayak Motonáutica Natación Pesca deportiva Remo Vela (Windsurf)		PASEOS Cruceros Paseos en bote Paseos en caballitos de totora Paseos a caballo Paseos en carruaje X Paseos en lancha o canoa X Paseos en pedalones Paseos en yate X Excursiones Sobre vuelo en aeronave FOLCLORE Actividades religiosas y/o patronales Ferias Degustación de platos típicos Rituales místicos OTROS Actividades culturales X Actividades sociales X Compras de artesanías X Estudios de investigación Realización de eventos X Toma de fotografías y filmaciones Otro
SERVICIOS ACTUALES DENTRO DEL RECURSO			
	ALOJAMIENTO: Hoteles Apart-Hoteles Hostales		Albergues Casas de hospedaje Eco-lodges Resorts Otros
	ALIMENTACIÓN: Restaurantes Snacks Kiosco o venta de comida y/o bebidas		Bares Fuente de soda Cafeterías Venta de comida rápida Otro (venta de comida dietética y/o vegetariana)
	OTROS SERVICIOS: Agencias de viajes		Seguridad/POLTUR Servicios higiénicos Señalización turística

X	Alquiler de caballos Alquiler de pedales Alquiler de bicicletas Alquiler de botes Alquiler de carruajes Alquiler de equipo para turismo de aventura Bancos - Cajeros Casa de cambio Centro de interpretación Facilidades para los discapacitados Museos de sitio Oficina de información		Servicios de guiados Servicio de correos Servicio de estacionamiento Servicio de fax Servicios de internet Servicios de salvavidas Servicio de taxis Tópico Venta de Artesanía Venta de material informativo (libros, revistas, postales, videos, etc.) Venta de materiales para fotografías Religiosos
	LUGARES DE ESPARCIMIENTO: Discotecas Peñas Cines o teatros Casinos de juego		Night clubs Máquinas tragamonedas Pubs Juegos infantiles Otros (Playas)
SERVICIOS ACTUALES FUERA DEL RECURSO (IQUITOS)			
X X X	ALOJAMIENTO: Hoteles Apart-Hoteles Hostales	X X	Albergues Casas de hospedaje Eco-lodges Resorts Otro
X X X	ALIMENTACIÓN: Restaurantes Snacks Kiosco o venta de comida y/o bebidas	X X	Bares Fuente de soda Cafeterías Venta de comida rápida Otro
X X X X X X X X X X	OTROS SERVICIOS: Agencias de viajes Alquiler de caballos Alquiler de pedales Alquiler de bicicletas Alquiler de botes Alquiler de carruajes Alquiler de equipo para turismo de aventura Bancos - Cajeros Casa de cambio Centro de interpretación Facilidades para los discapacitados Museos de sitio Oficina de información	X X X X X X X X X X X X X X X X X X X	Seguridad/POLTUR Servicios higiénicos Señalización turística Servicios de guiados Servicio de correos Servicio de estacionamiento Servicio de fax Servicios de internet Servicios de salvavidas Servicio de taxis Tópico Venta de artesanía Venta de material informativo (libros, revistas, postales, videos, etc.) Venta de materiales para fotografías Religiosos
X X X X	LUGARES DE ESPARCIMIENTO: Discotecas Peñas Cines o teatros Casinos de juego	X X X X	Night clubs Máquinas tragamonedas Pubs Juegos infantiles Otros (Cancha de futbol)
DATOS COMPLEMENTARIOS			

USO DEL RECURSO TURISTICO				PROPIEDAD DEL RECURSO TURISTICO	
				Publica	
ADMINISTRADO POR				FUENTES BIBLIOGRAFICAS	
DIRCETURA				www.enjoyperu.com .	
MATERIAL AUDIOVISUAL ACTUAL DEL RECURSO				INTITUCION/ RESPONSABLE DEL LLENADO DE LA FICHA	
FOTOS	VIDEOS	CD	OTROS	Instituto de Investigación de la Amazonía Peruana - IIAP	
X				GABRIELA DEL AGUILA	Fecha: 15/09/2011

ANEXO Nº 66. FICHA TÉCNICA DE PISCIGRANJA ZOOCRIADERO ARAPAIMA GIGAS

FICHA TECNICA Nº	NOMBRE DEL RECURSO O ATRACTIVO TURISTICO		
066	ZOOCRIADERO ARAPAIMA GIGAS		
UBIGEO	HOJA DE RUTA		
PAIS			
Perú			
REGION			
Loreto			
PROVINCIA			
Maynas			
DISTRITO			
San Juan Bautista			
SECTOR			
Quistococha			
ALTITUD			
99 m.s.n.m.			
UTM			
18 M 685029 9576804			
CATEGORIA	TIPO	SUB – TIPO	JERARQUIA
Realizaciones Técnicas Científicas	Explotación Agropecuarias y pesqueras	Ganadería y Piscigranja	1
DESCRIPCION	IMÁGENES		
<p>Ubicado a 1.1 km de la entrada a Zungarococha, en el centro poblado de Quistococha. Abarca un área de 20 ha, cuentan con 3 piscigranja con especies de bagres, carachama, palometas, turushuqui, 500 charapas y 80 paiches (3 y 4 metros); además, cuenta con 500 ronsocos aproximadamente, huangana 8, Sajinos, una sachavaca, majas, motelos, 18 lagartos (4 madres y 14 crías), iguanas de cabeza roja. Se observa la presencia de garzas que van por los peces. Hay frutales como mandarinas, naranjas, limas, mangos, pan de árbol, toronjas, caimitos, carambolas, cocos, aguajes, pomas rosas, limones y guayabas. Realizan pescas deportivas para los visitantes, venta de productos pecuarios.</p>			
			
			
	<div style="display: flex; justify-content: space-around;"> <i>Charapas</i> <i>Tapir</i> </div>		
PARTICULARIDADES	ESTADO ACTUAL		

Comercializan al extranjero sus productos pecuarios.		Buena			
OBSERVACIONES		TIPO DE VISITANTES			
Los fines de semana son concurridos por los visitantes.		EXTRANJERO	NACIONAL	REGIONAL	LOCAL
		3	3	3	4
ACCESO HACIA EL RECURSO					
TERRESTRE:		AEREO:			
A pie Automóvil particular Automóvil particular y a pie Automóvil particular y en acémila Acémila Acémila y bus público Bus público Bus turístico Bus turístico y en acémila A caballo Combi Camioneta de doble tracción Ferrocarril Mini-bus público Mini-bus turístico Mini-bus turístico y a pie Mini-bus turístico y en acémila Mototaxi X Taxi Taxi turístico Taxi y a pie Taxi turístico y a pie Otro (especificar el tipo)		MARITIMO: Barco Bote Deslizador Yate Otro (especificar el tipo) LACUSTRE / FLUVIAL: Barco Balsa Bote Deslizador Lancha Yate Canoa Otro (especificar el tipo)			
RUTA DE ACCESO DESDE LA CAPITAL PROVINCIAL					
Nº DE RECORRIDO Y TRAMO	ACCESO	TRANSPORTE	VIA DE ACCESO	KILOMETROS	HORAS
1. Iquitos (Aereopuerto) - entrada Zungarococha	Terrestre	Camioneta 4 x 4	Carretera asfaltada	5.8 km	0:10
2. Entrada Zungarococha - Zoocriadero	Terrestre	Camioneta 4 x 4	Carretera carrozable	1.1 km	0:05
TOTAL				6.9 km	0:15
GRADOS DE DIFICULTAD DE ACCESO AL RECURSO	GRADO DE DIFICULTAD FISICA		GRADO DE DIFICULTAD TECNICA		
	1		1		
TIPO DE INGRESO			EPOCA PROPICIA DE VISITA AL RECURSO		
X	Libre Previa presentación de boleto o ticket Semi-restringido Otro		X	Todo el año Esporádicamente – algunos meses Fines de semana Feriados	
HORARIO DE VISITAS			ESPECIFICACIONES		
Todo el día					

INFRAESTRUCTURA	
DENTRO DEL RECURSO	FUERA DEL RECURSO
<p>X Agua X Desagüe X Luz X Teléfono (señal claro y movistar) Alcantarillado Señalización Otra</p>	<p>Agua Desagüe Luz Teléfono Alcantarillado Señalización Otra (Internet)</p>
ACTIVIDADES DESARROLLADAS DENTRO DEL RECURSO TURISTICO	
<p>NATURALEZA</p> <p>X Observación de aves Observación de fauna Observación de flora</p> <p>DEPORTE / AVENTURA</p> <p>Ala delta Caminata Caza Ciclismo Camping Escalada en hielo Escalada en roca Esquí sobre hielo Motocross Parapente Pesca de altura Pesca sub marina Puenting Sandboard Tabla Hawaiana (Surfing)</p> <p>DEPORTES ACUATICOS</p> <p>Buceo Canotaje Esquí acuático Kayak Motonáutica Natación Pesca deportiva Remo Vela (Windsurf)</p>	<p>PASEOS</p> <p>Cruceros Paseos en bote Paseos en caballitos de totora Paseos a caballo Paseos en carruaje Paseos en lancha o canoa Paseos en pedales Paseos en yate Excursiones Sobre vuelo en aeronave</p> <p>FOLCLORE</p> <p>Actividades religiosas y/o patronales Ferias X Degustación de platos típicos Rituales místicos</p> <p>OTROS</p> <p>Actividades culturales Actividades sociales Compras de artesanías Estudios de investigación X Realización de eventos X Toma de fotografías y filmaciones Otro</p>
SERVICIOS ACTUALES DENTRO DEL RECURSO	
<p>ALOJAMIENTO:</p> <p>Hoteles Apart-Hoteles Hostales</p>	<p>Albergues Casas de hospedaje Eco-lodges Resorts Otros</p>
<p>ALIMENTACIÓN:</p> <p>X Restaurantes Snacks Kiosco o venta de comida y bebidas</p>	<p>Bares Fuente de soda Cafeterías Venta de comida rápida</p>

			Otro (venta de comida dietética y/o vegetariana)
	OTROS SERVICIOS: Agencias de viajes Alquiler de caballos Alquiler de pedalones Alquiler de bicicletas Alquiler de botes Alquiler de carruajes Alquiler de equipo para turismo de aventura Bancos - Cajeros Casa de cambio Centro de interpretación Facilidades para los discapacitados Museos de sitio Oficina de información	X	Seguridad/POLTUR Servicios higiénicos Señalización turística Servicios de guiados Servicio de correos Servicio de estacionamiento Servicio de fax Servicios de internet Servicios de salvavidas Servicio de taxis Tópico Venta de Artesanía Venta de material informativo (libros, revistas, postales, videos, etc.) Venta de materiales para fotografías Religiosos
	LUGARES DE ESPARCIMIENTO: Discotecas Peñas Cines o teatros Casinos de juego		Night clubs Máquinas tragamonedas Pubs Juegos infantiles Otros (Playas)
SERVICIOS ACTUALES FUERA DEL RECURSO (IQUITOS)			
	ALOJAMIENTO: Hoteles Apart-Hoteles Hostales	X	Albergues Casas de hospedaje Eco-lodges Resorts Otro
	ALIMENTACIÓN: Restaurantes Snacks Kiosco o venta de comida y/o bebidas	X	Bares Fuente de soda Cafeterías Venta de comida rápida Otro
	OTROS SERVICIOS: Agencias de viajes Alquiler de caballos Alquiler de pedalones Alquiler de bicicletas Alquiler de botes Alquiler de carruajes Alquiler de equipo para turismo de aventura Bancos - Cajeros Casa de cambio Centro de interpretación Facilidades para los discapacitados Museos de sitio Oficina de información	X	Seguridad/POLTUR Servicios higiénicos Señalización turística Servicios de guiados Servicio de correos Servicio de estacionamiento Servicio de fax Servicios de internet Servicios de salvavidas Servicio de taxis Tópico Venta de artesanía Venta de material informativo (libros, revistas, postales, videos, etc.) Venta de materiales para fotografías Religiosos
	LUGARES DE ESPARCIMIENTO: Discotecas Peñas Cines o teatros	X	Night clubs Máquinas tragamonedas Pubs Juegos infantiles

<input checked="" type="checkbox"/>	Casinos de juego	<input checked="" type="checkbox"/>	Otros (Cancha de futbol)
<input type="checkbox"/>		<input type="checkbox"/>	
DATOS COMPLEMENTARIOS			
USO DEL RECURSO TURISTICO		PROPIEDAD DEL RECURSO TURISTICO	
		Privado	
ADMINISTRADO POR		FUENTES BIBLIOGRAFICAS	
Santiago Alves Silva		ALCANTARA, F. 2006	
MATERIAL AUDIOVISUAL ACTUAL DEL RECURSO			
FOTOS	VIDEOS	CD	OTROS
<input checked="" type="checkbox"/>	<input type="checkbox"/>	<input type="checkbox"/>	<input type="checkbox"/>
		Institución/ RESPONSABLE DEL LLENADO DE LA FICHA	
		Instituto de Investigación de la Amazonía Peruana - IIAP	
		GABRIELA DEL AGUILA	Fecha: 16/09/2011

ANEXO N° 67. FICHA TÉCNICA DE ZUNGAROCOCHA

FICHA TÉCNICA N°	NOMBRE DEL RECURSO O ATRACTIVO TURÍSTICO		
067	ZUNGAROCOCHA		
UBIGEO	HOJA DE RUTA		
PAIS			
Perú			
REGION			
Loreto			
PROVINCIA			
Maynas			
DISTRITO			
San Juan Bautista			
SECTOR			
Zungarococha			
ALTITUD	<small>Image © 2011 TerraMetrics Image © 2011 GeoEye © 2011 Google Image © 2011 DigitalGlobe Alt: 15.61 km</small>		
UTM	<small>18 M 689104.98 m E 9580293.69 m S elevación 100 m</small>		
18 M 682517 9576858	<small>Fechas de imágenes: 8/13/2006</small>		
CATEGORIA	TIPO	SUB – TIPO	JERARQUIA
Cuerpo de Agua	Cuerpo de Agua	Laguna	1
DESCRIPCION	IMÁGENES		
<p>Se ubica a 4 Km. desde la entrada a Zungarococha, al suroeste de la ciudad de Iquitos, se ubica en la margen derecha del río Nanay, en el centro poblado que lleva el mismo nombre. Presenta una gran extensión, siendo el nivel de sus aguas variable de acuerdo a la época de creciente o vaciante de los ríos. Su nombre se origina debido a la época en que existía en el lugar abundancia del pez "zúngaro", a cuyo nombre los primeros pobladores le unieron a la palabra "cocha" ó lago, denominando de ésta manera lago Zungarococha. Es de aguas negras, con gran extensión y rodeado de un ecosistema característico de la amazonía. Es un lugar ideal para realizar paseos en canoa, bote, deslizador, pesca deportiva y natación. En sus orillas se encuentra ubicado el pueblo de Zungarococha, fundado en el año 1965.</p>	 <p><i>A orillas del lago se encuentra el recreo de los Bungalos de Zungarococha</i></p>		

PARTICULARIDADES		ESTADO ACTUAL			
		Buena			
OBSERVACIONES		TIPO DE VISITANTES			
Es muy concurrido los fines de semana y feriados. El Lago de Zungarococha se encuentra al suroeste de la ciudad de Iquitos		EXTRANJERO	NACIONAL	REGIONAL	LOCAL
		1	1	1	4
ACCESO HACIA EL RECURSO					
TERRESTRE: A pie Automóvil particular Automóvil particular y a pie Automóvil particular y en acémila Acémila Acémila y bus público Bus público Bus turístico Bus turístico y en acémila A caballo Combi Camioneta de doble tracción Ferrocarril Mini-bus público Mini-bus turístico Mini-bus turístico y a pie Mini-bus turístico y en acémila Mototaxi X Taxi Taxi turístico Taxi y a pie Taxi turístico y a pie Otro (especificar el tipo)			AEREO: Avión Avioneta Helicóptero Otro (especificar el tipo) MARITIMO: Barco Bote Deslizador Yate Otro (especificar el tipo) LACUSTRE / FLUVIAL: Barco Balsa Bote Deslizador Lancha Yate Canoa Otro (especificar el tipo)		
RUTA DE ACCESO DESDE LA CAPITAL PROVINCIAL					
Nº DE RECORRIDO Y TRAMO	ACCESO	TRANSPORTE	VIA DE ACCESO	KILOMETROS	HORAS
1. Iquitos (Aeropuerto) - entrada Zungarococha	Terrestre	Camioneta 4 x 4	Carretera asfaltada	5.8 km	0:10
2. Entrada Zungarococha - Lago	Terrestre	Camioneta 4 x 4	Carretera carrozable	4 km	0:10
TOTAL				6.2 km	0:20
GRADOS DE DIFICULTAD DE ACCESO AL RECURSO		GRADO DE DIFICULTAD FISICA		GRADO DE DIFICULTAD TECNICA	
		1		1	
TIPO DE INGRESO			EPOCA PROPICIA DE VISITA AL RECURSO		
X Libre Previa presentación de boleto o ticket Semi-restringido Otro			X Todo el año Esporádicamente – algunos meses Fines de semana Feriados		
HORARIO DE VISITAS			ESPECIFICACIONES		
Todo el día					

INFRAESTRUCTURA

DENTRO DEL RECURSO		FUERA DEL RECURSO	
	Agua Desagüe Luz Teléfono (señal claro y movistar) Alcantarillado Señalización Otra	X X X	Agua Desagüe Luz Teléfono Alcantarillado Señalización Otra (Internet)
ACTIVIDADES DESARROLLADAS DENTRO DEL RECURSO TURISTICO			
	NATURALEZA X Observación de aves X Observación de fauna X Observación de flora DEPORTE / AVENTURA Ala delta Caminata Caza Ciclismo Camping Escalada en hielo Escalada en roca Esquí sobre hielo Motocross Parapente Pesca de altura Pesca sub marina Puenting Sandboard Tabla Hawaiana (Surfing) DEPORTES ACUATICOS X Buceo X Canotaje Esquí acuático Kayak Motonáutica X Natación Pesca deportiva Remo Vela (Windsurf)		PASEOS Cruceros Paseos en bote Paseos en caballitos de totora Paseos a caballo Paseos en carruaje X Paseos en lancha o canoa Paseos en pedalones Paseos en yate Excursiones Sobre vuelo en aeronave FOLCLORE Actividades religiosas y/o patronales Ferias Degustación de platos típicos Rituales místicos OTROS Actividades culturales Actividades sociales Compras de artesanías Estudios de investigación Realización de eventos Toma de fotografías y filmaciones Otro
SERVICIOS ACTUALES DENTRO DEL RECURSO			
	ALOJAMIENTO: Hoteles Apart-Hoteles Hostales		Albergues Casas de hospedaje Eco-lodges Resorts Otros
	ALIMENTACIÓN: Restaurantes Snacks		Bares Fuente de soda Cafeterías

	Kiosco o venta de comiday o bebidas		Venta de comida rápida Otro (venta de comida dietética y/o vegetariana)
X	OTROS SERVICIOS: Agencias de viajes Alquiler de caballos Alquiler de pedalcones Alquiler de bicicletas Alquiler de botes Alquiler de carruajes Alquiler de equipo para turismo de aventura Bancos - Cajeros Casa de cambio Centro de interpretación Facilidades para los discapacitados Museos de sitio Oficina de información		Seguridad/POLTUR Servicios higiénicos Señalización turística Servicios de guiados Servicio de correos Servicio de estacionamiento Servicio de fax Servicios de internet Servicios de salvavidas Servicio de taxis Tópico Venta de Artesanía Venta de material informativo (libros, revistas, postales, videos, etc.) Venta de materiales para fotografías Religiosos
	LUGARES DE ESPARCIMIENTO: Discotecas Peñas Cines o teatros Casinos de juego		Night clubs Máquinas tragamonedas Pubs Juegos infantiles Otros (Playas)
SERVICIOS ACTUALES FUERA DEL RECURSO (IQUITOS)			
X X X	ALOJAMIENTO: Hoteles Apart-Hoteles Hostales	X X	Albergues Casas de hospedaje Eco-lodges Resorts Otro
X X X	ALIMENTACIÓN: Restaurantes Snacks Kiosco o venta de comida y/o bebidas	X X	Bares Fuente de soda Cafeterías Venta de comida rápida Otro
X X X X X X X X X X	OTROS SERVICIOS: Agencias de viajes Alquiler de caballos Alquiler de pedalcones Alquiler de bicicletas Alquiler de botes Alquiler de carruajes Alquiler de equipo para turismo de aventura Bancos - Cajeros Casa de cambio Centro de interpretación Facilidades para los discapacitados Museos de sitio Oficina de información	X X X X X X X X X X X X X X X	Seguridad/POLTUR Servicios higiénicos Señalización turística Servicios de guiados Servicio de correos Servicio de estacionamiento Servicio de fax Servicios de internet Servicios de salvavidas Servicio de taxis Tópico Venta de artesanía Venta de material informativo (libros, revistas, postales, videos, etc.) Venta de materiales para fotografías Religiosos
X X X X	LUGARES DE ESPARCIMIENTO: Discotecas Peñas Cines o teatros Casinos de juego	X X X X	Night clubs Máquinas tragamonedas Pubs Juegos infantiles Otros (Cancha de futbol)

DATOS COMPLEMENTARIOS				
USO DEL RECURSO TURISTICO			PROPIEDAD DEL RECURSO TURISTICO	
			Publica	
ADMINISTRADO POR			FUENTES BIBLIOGRAFICAS	
			www.siturismo.com	
MATERIAL AUDIOVISUAL ACTUAL DEL RECURSO			INTITUCION/ RESPONSABLE DEL LLENADO DE LA FICHA	
FOTOS	VIDEOS	CD	OTROS	Instituto de Investigación de la Amazonía Peruana - IIAP
X				GABRIELA DEL AGUILA Fecha: 13/10/2011

ANEXO N° 68. FICHA TÉCNICA DE CORRIENTILLO

FICHA TECNICA N°		NOMBRE DEL RECURSO O ATRACTIVO TURISTICO									
068		CORRIENTILLO									
UBIGEO		HOJA DE RUTA									
PAIS											
Perú											
REGION											
Loreto											
PROVINCIA											
Maynas											
DISTRITO											
San Juan Bautista											
SECTOR											
San Juan Bautista											
ALTITUD		100 m.s.n.m.									
UTM		18 M 682055 9576321									
CATEGORIA		TIPO		SUB – TIPO		JERARQUIA					
Sitios Naturales		Quebrada				1					
DESCRIPCION				IMÁGENES							
<p>Se ubicado a 4 km de penetración desde el inicio de la carretera a Zungarococha, distrito de San Juan Bautista, el agua es de color marrón claro, esto debido a la presencia de taninos y fenoles desprendidos de en la etapa de humificación de la materia orgánica. Presenta palmeras de agujeros en sus orillas. Es un lugar donde familias enteras acuden a pasar el día refrescándose en sus frías aguas.</p>											
PARTICULARIDADES				ESTADO ACTUAL							
Sus aguas son muy refrescantes				Regular, por presencia de zocriaderos cercanos que vierten los desechos de los animales en el curso del agua.							
OBSERNACIONES				TIPO DE VISITANTES							
Es muy concurrido por los bañistas de la ciudad de Iquitos. En época de vaciante el nivel del agua es muy bajo.				EXTRANJERO		NACIONAL		REGIONAL		LOCAL	
						1		2		4	

ACCESO HACIA EL RECURSO					
TERRESTRE: A pie Automóvil particular Automóvil particular y a pie Automóvil particular y en acémila Acémila Acémila y bus público Bus público Bus turístico Bus turístico y en acémila A caballo Combi Camioneta de doble tracción Ferrocarril Mini-bus público Mini-bus turístico Mini-bus turístico y a pie Mini-bus turístico y en acémila X Mototaxi X Taxi Taxi turístico Taxi y a pie Taxi turístico y a pie Otro (especificar el tipo)			AEREO: Avión Avioneta Helicóptero Otro (especificar el tipo) MARITIMO: Barco Bote Deslizador Yate Otro (especificar el tipo) LACUSTRE / FLUVIAL: Barco Balsa Bote Deslizador Lancha Yate Canoa Otro (especificar el tipo)		
RUTA DE ACCESO DESDE LA CAPITAL PROVINCIAL					
Nº DE RECORRIDO Y TRAMO	ACCESO	TRANSPORTE	VIA DE ACCESO	KILOMETROS	HORAS
1. Iquitos (Aeropuerto) entrada Zungarococha	Terrestre	Camioneta 4 x 4	Carretera asfaltada	5.8 km	0:10
2. Entrada Zungarococha Corrientillo	Terrestre	Camioneta 4 x 4	Carretera carrozable	4.5 km	0:15
TOTAL				10.3 km	0:25
GRADOS DE DIFICULTAD DE ACCESO AL RECURSO	GRADO DE DIFICULTAD FISICA		GRADO DE DIFICULTAD TECNICA		
	1		1		
TIPO DE INGRESO			EPOCA PROPICIA DE VISITA AL RECURSO		
X	Libre Previa presentación de boleto o ticket Semi-restringido Otro		X	Todo el año Esporádicamente – algunos meses Fines de semana Feriados	
HORARIO DE VISITAS			ESPECIFICACIONES		
Todo el día					
INFRAESTRUCTURA					
DENTRO DEL RECURSO			FUERA DEL RECURSO		
	Agua Desagüe Luz Teléfono (señal claro y movistar) Alcantarillado Señalización		X	Agua Desagüe X Luz Teléfono Alcantarillado	

	Otra		Señalización Otra (Internet)
ACTIVIDADES DESARROLLADAS DENTRO DEL RECURSO TURISTICO			
	<p>NATURALEZA</p> <p>Observación de aves Observación de fauna Observación de flora</p> <p>DEPORTE / AVENTURA</p> <p>Ala delta Caminata Caza Ciclismo Camping Escalada en hielo Escalada en roca Esquí sobre hielo Motocross Parapente Pesca de altura Pesca sub marina Puenting Sandboard Tabla Hawaiana (Surfing)</p> <p>DEPORTES ACUATICOS</p> <p>Buceo Canotaje Esquí acuático Kayak Motonáutica Natación Pesca deportiva Remo Vela (Windsurf)</p>		<p>PASEOS</p> <p>Cruceros Paseos en bote Paseos en caballitos de totora Paseos a caballo Paseos en carruaje Paseos en lancha o canoa Paseos en pedales Paseos en yate Excursiones Sobre vuelo en aeronave</p> <p>FOLCLORE</p> <p>Actividades religiosas y/o patronales Ferias X Degustación de platos típicos Rituales místicos</p> <p>OTROS</p> <p>Actividades culturales Actividades sociales Compras de artesanías Estudios de investigación Realización de eventos Toma de fotografías y filmaciones Otro</p>
SERVICIOS ACTUALES DENTRO DEL RECURSO			
	<p>ALOJAMIENTO:</p> <p>Hoteles Apart-Hoteles Hostales</p>		<p>Albergues Casas de hospedaje Eco-lodges Resorts Otros</p>
	<p>ALIMENTACIÓN:</p> <p>Restaurantes Snacks Kiosco o venta de comida y/o bebidas</p>		<p>X Bares Fuente de soda Cafeterías Venta de comida rápida Otro (venta de comida dietética y/o vegetariana)</p>
	<p>OTROS SERVICIOS:</p> <p>Agencias de viajes Alquiler de caballos Alquiler de pedales Alquiler de bicicletas Alquiler de botes</p>		<p>Seguridad/POLTUR Servicios higiénicos Señalización turística Servicios de guiados Servicio de correos Servicio de estacionamiento Servicio de fax</p>

	Alquiler de carruajes Alquiler de equipo para turismo de aventura Bancos - Cajeros Casa de cambio Centro de interpretación Facilidades para los discapacitados Museos de sitio Oficina de información		Servicios de internet Servicios de salvavidas Servicio de taxis Tópico Venta de Artesanía Venta de material informativo (libros, revistas, postales, videos, etc.) Venta de materiales para fotografías Religiosos
	LUGARES DE ESPARCIMIENTO: Discotecas Peñas Cines o teatros Casinos de juego		Night clubs Máquinas tragamonedas Pubs Juegos infantiles Otros (Playas)
SERVICIOS ACTUALES FUERA DEL RECURSO (IQUITOS)			
	ALOJAMIENTO:	X	Albergues
X	Hoteles	X	Casas de hospedaje
X	Apart-Hoteles		Eco-lodges
X	Hostales		Resorts
			Otro
	ALIMENTACIÓN:	X	Bares
X	Restaurantes		Fuente de soda
X	Snacks	X	Cafeterías
X	Kiosco o venta de comida y/o bebidas		Venta de comida rápida
			Otro
	OTROS SERVICIOS:		Seguridad/POLTUR
X	Agencias de viajes	X	Servicios higiénicos
	Alquiler de caballos	X	Señalización turística
	Alquiler de pedales	X	Servicios de guiados
X	Alquiler de bicicletas	X	Servicio de correos
X	Alquiler de botes	X	Servicio de estacionamiento
	Alquiler de carruajes	X	Servicio de fax
	Alquiler de equipo para turismo de aventura	X	Servicios de internet
X	Bancos - Cajeros	X	Servicios de salvavidas
X	Casa de cambio	X	Servicio de taxis
	Centro de interpretación	X	Tópico
	Facilidades para los discapacitados	X	Venta de artesanía
	Museos de sitio	X	Venta de material informativo (libros, revistas, postales, videos, etc.)
X	Oficina de información	X	Venta de materiales para fotografías
			Religiosos
	LUGARES DE ESPARCIMIENTO: Discotecas Peñas Cines o teatros Casinos de juego	X	Night clubs Máquinas tragamonedas Pubs Juegos infantiles Otros (Cancha de fútbol)
DATOS COMPLEMENTARIOS			
USO DEL RECURSO TURISTICO		PROPIEDAD DEL RECURSO TURISTICO	
		Publica	
MATERIAL AUDIOVISUAL ACTUAL DEL RECURSO		INTITUCION/ RESPONSABLE DEL LLENADO DE LA FICHA	
FOTOS	VIDEOS	CD	OTROS
		Instituto de Investigación de la Amazonía Peruana - IIAP	

x				GABRIELA DEL AGUILA	Fecha: 13/10/2011
----------	--	--	--	---------------------	-------------------

ANEXO N° 69. FICHA TÉCNICA DEL ARBORETUM FORESTAL “EL HUAYO”

FICHA TÉCNICA N°		NOMBRE DEL RECURSO O ATRACTIVO TURÍSTICO									
069		ARBORETUM FORESTAL “EL HUAYO”									
UBIGEO		HOJA DE RUTA									
PAIS											
Perú											
REGION											
Loreto											
PROVINCIA											
Maynas											
DISTRITO											
San Juan Bautista											
SECTOR											
Puerto Almendra											
ALTITUD		107 m.s.n.m.									
UTM		18 M 680228 9576730									
CATEGORIA		TIPO		SUB – TIPO		JERARQUIA					
Realizaciones Técnicas Científicas		Centros científicos y técnicos		Jardín botánico y viveros		2					
DESCRIPCION				IMÁGENES							
<p>Localizado en el caserío Puerto Almendra, terreno que pertenece a la Universidad Nacional de la Amazonía Peruana UNAP, que a través de la Facultad de Ingeniería Forestal desarrolla la enseñanza e investigación forestal. El Proyecto BIODAMAZ, Perú-Finlandia, apoyó al fortalecimiento del Jardín Botánico - Arboretum El Huayo, para la conservación de plantas de importancia económica y científica, como área protegida en la conservación <i>in situ</i> y <i>ex situ</i> de la diversidad biológica, de la colección de especies en peligro de extinción que son importantes biológica y económicamente, y de la promoción del desarrollo del turismo sostenible.</p>											
PARTICULARIDADES				ESTADO ACTUAL							
Sus aguas son muy refrescantes				Buena, la presencia de especies maderables de gran tamaño y senderos accesibles.							
OBSERVACIONES				TIPO DE VISITANTES							
Es muy concurrido por los bañistas de la ciudad de Iquitos. En época de vaciante el nivel del agua es muy bajo.				EXTRANJERO		NACIONAL		REGIONAL		LOCAL	
						2		2		4	

ACCESO HACIA EL RECURSO					
TERRESTRE:			AEREO:		
A pie Automóvil particular Automóvil particular y a pie Automóvil particular y en acémila Acémila Acémila y bus público Bus público Bus turístico Bus turístico y en acémila A caballo Combi Camioneta de doble tracción Ferrocarril Mini-bus público Mini-bus turístico Mini-bus turístico y a pie Mini-bus turístico y en acémila Mototaxi Taxi Taxi turístico Taxi y a pie Taxi turístico y a pie Otro (especificar el tipo)			Avión Avioneta Helicóptero Otro (especificar el tipo)		
			MARITIMO:		
			Barco Bote Deslizador Yate Otro (especificar el tipo)		
			LACUSTRE / FLUVIAL:		
			Barco Balsa Bote Deslizador Lancha Yate Canoa Otro (especificar el tipo)		
RUTA DE ACCESO DESDE LA CAPITAL PROVINCIAL					
Nº DE RECORRIDO Y TRAMO	ACCESO	TRANSPORTE	VIA DE ACCESO	KILOMETROS	HORAS
1. Iquitos (Aereopuerto) - entrada Zungarococha	Terrestre	Camioneta 4 x 4	Carretera asfaltada	5.8 km	0:10
2. Entrada Zungarococha - El Huayo	Terrestre	Camioneta 4 x 4	Carretera carrozable	5.5 km	0:25
TOTAL				11.3 km	0:35
GRADOS DE DIFICULTAD DE ACCESO AL RECURSO	GRADO DE DIFICULTAD FISICA		GRADO DE DIFICULTAD TECNICA		
	1		1		
TIPO DE INGRESO			EPOCA PROPICIA DE VISITA AL RECURSO		
X	Libre Previa presentación de boleto o ticket Semi-restringido Otro		X	Todo el año Esporádicamente – algunos meses Fines de semana Feriados	
HORARIO DE VISITAS			ESPECIFICACIONES		
Todo el día					
INFRAESTRUCTURA					
DENTRO DEL RECURSO			FUERA DEL RECURSO		
Agua Desagüe Luz Teléfono (señal claro y movistar) Alcantarillado Señalización Otra			X Agua X Desagüe X Luz X Teléfono Alcantarillado X Señalización Otra (Internet)		

ACTIVIDADES DESARROLLADAS DENTRO DEL RECURSO TURISTICO	
<p>NATURALEZA</p> <p>X Observación de aves Observación de fauna Observación de flora</p> <p>DEPORTE / AVENTURA</p> <p>X Ala delta Caminata Caza Ciclismo Camping Escalada en hielo Escalada en roca Esquí sobre hielo Motocross Parapente Pesca de altura Pesca sub marina Puenting Sandboard Tabla Hawaiana (Surfing)</p> <p>DEPORTES ACUATICOS</p> <p>Buceo Canotaje Esquí acuático Kayak Motonáutica Natación Pesca deportiva Remo Vela (Windsurf)</p>	<p>PASEOS</p> <p>Cruceros Paseos en bote Paseos en caballitos de totora Paseos a caballo Paseos en carruaje Paseos en lancha o canoa Paseos en pedalones Paseos en yate X Excursiones Sobre vuelo en aeronave</p> <p>FOLCLORE</p> <p>Actividades religiosas y/o patronales Ferias Degustación de platos típicos Rituales místicos</p> <p>OTROS</p> <p>Actividades culturales Actividades sociales Compras de artesanías X Estudios de investigación Realización de eventos Toma de fotografías y filmaciones Otro</p> <p>X</p> <p>X</p>
SERVICIOS ACTUALES DENTRO DEL RECURSO	
<p>ALOJAMIENTO:</p> <p>Hoteles Apart-Hoteles Hostales</p>	<p>Albergues Casas de hospedaje Eco-lodges Resorts Otros</p>
<p>ALIMENTACIÓN:</p> <p>Restaurantes Snacks Kiosco o venta de comida y bebidas</p>	<p>Bares Fuente de soda Cafeterías Venta de comida rápida Otro (venta de comida dietética y/o vegetariana)</p>
<p>OTROS SERVICIOS:</p> <p>Agencias de viajes Alquiler de caballos Alquiler de pedales Alquiler de bicicletas Alquiler de botes</p>	<p>Seguridad/POLTUR Servicios higiénicos Señalización turística Servicios de guiados Servicio de correos Servicio de estacionamiento Servicio de fax</p>

	Alquiler de carruajes Alquiler de equipo para turismo de aventura Bancos - Cajeros Casa de cambio Centro de interpretación Facilidades para los discapacitados Museos de sitio Oficina de información		Servicios de internet Servicios de salvavidas Servicio de taxis Tópico Venta de Artesanía Venta de material informativo (libros, revistas, postales, videos, etc.) Venta de materiales para fotografías Religiosos
	LUGARES DE ESPARCIMIENTO: Discotecas Peñas Cines o teatros Casinos de juego		Night clubs Máquinas tragamonedas Pubs Juegos infantiles Otros (Playas)
SERVICIOS ACTUALES FUERA DEL RECURSO (IQUITOS)			
ALOJAMIENTO:			
X	Hoteles	X	Albergues
X	Apart-Hoteles		Casas de hospedaje
X	Hostales		Eco-lodges
			Resorts
			Otro
ALIMENTACIÓN:		X	Bares
X	Restaurantes		Fuente de soda
X	Snacks	X	Cafeterías
X	Kiosco o venta de comida y/o bebidas		Venta de comida rápida
			Otro
OTROS SERVICIOS:			
X	Agencias de viajes	X	Seguridad/POLTUR
	Alquiler de caballos	X	Servicios higiénicos
	Alquiler de pedalones	X	Señalización turística
X	Alquiler de bicicletas	X	Servicios de guiados
X	Alquiler de botes	X	Servicio de correos
	Alquiler de carruajes	X	Servicio de estacionamiento
	Alquiler de equipo para turismo de aventura	X	Servicio de fax
X	Bancos - Cajeros	X	Servicios de internet
X	Casa de cambio	X	Servicios de salvavidas
	Centro de interpretación	X	Servicio de taxis
	Facilidades para los discapacitados	X	Tópico
	Museos de sitio	X	Venta de artesanía
X	Oficina de información	X	Venta de material informativo (libros, revistas, postales, videos, etc.)
		X	Venta de materiales para fotografías
			Religiosos
LUGARES DE ESPARCIMIENTO:		X	Night clubs
X	Discotecas	X	Máquinas tragamonedas
X	Peñas	X	Pubs
X	Cines o teatros	X	Juegos infantiles
X	Casinos de juego		Otros (Cancha de futbol)
DATOS COMPLEMENTARIOS			
USO DEL RECURSO TURISTICO		PROPIEDAD DEL RECURSO TURISTICO	
		Publica	
ADMINISTRADO POR		FUENTES BIBLIOGRAFICAS	
MATERIAL AUDIOVISUAL ACTUAL DEL RECURSO		INTITUCION/ RESPONSABLE DEL LLENADO DE LA FICHA	
FOTOS	VIDEOS	CD	OTROS
X			
		Instituto de Investigación de la Amazonía Peruana - IIAP	
		GABRIELA DEL AGUILA	
		Fecha: 13/10/2011	

